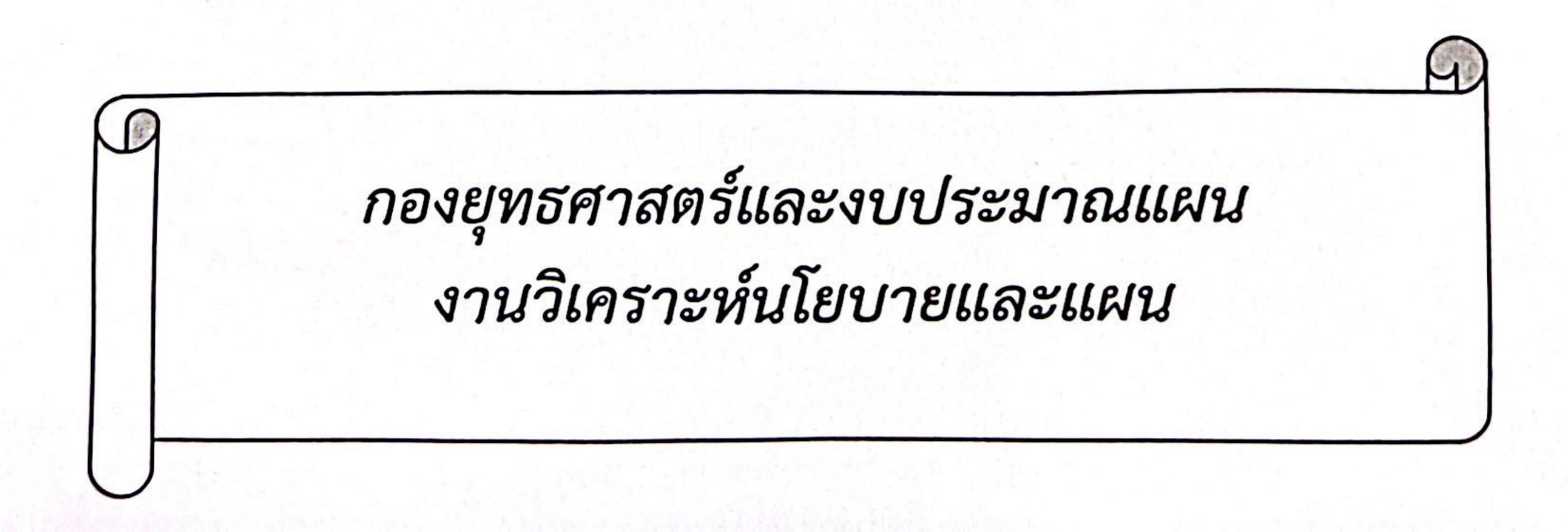


แผนพฒนาทองถน พ.ศ.๒๕๖๖-๒๔๗๐ แก้ไขครั้งที่ ๑/๒๕๖๖

เทศบาลตำบลกุสุมาลย์ อำเภอกุสุมาลย์ จังหวัดสกลนคร



คำนำ

ด้วยเทศบาลตำบลกุสุมาลย์ ได้จัดทำแผนพัฒนาท้องถิ่น (พ.ศ.๒๕๖๖-๒๕๗๐) ตามระเบียบกระทรวงมหาดไทย ว่าด้วยการจัดทำแผนพัฒนาขององค์กรปกครองส่วนท้องถิ่น พ.ศ.๒๕๔๘ และที่แก้ไขเพิ่มเติมถึง (ฉบับที่ ๓) พ.ศ.๒๕๖๑ ไปแล้วนั้น เนื่องจากเทศบาลตำบลกุสุมาลย์ มีความจำเป็น ที่จะต้องแก้ไขแผนพัฒนาท้องถิ่น(พ.ศ.๒๕๖๖-๒๕๗๐) ครั้งที่๑/๒๕๖๖ ให้ถูกต้อง ตามที่กระทรวงมหาดไทย ได้ให้องค์กรปกครองส่วนท้องถิ่นนำหมุดหมายในแผนพัฒนาเศรษฐกิจและสังคมแห่งชาติ ฉบับที่ ๑๓ (พ.ศ.๒๕๖๖-๒๕๗๐) มาจัดทำรายละเอียดที่มีความสอดคล้องหรือเชื่อมโยงกับยุทธศาสตร์ชาติ ๒๐ ปี แผนพัฒนาจังหวัด/กลุ่มจังหวัด/ภาค ยุทธศาสตร์การพัฒนาขององค์กรปกครองสวนท้องถิ่นในเขตจังหวัด และยุทธศาสตร์องค์กรปกครองส่วนท้องถิ่น ในส่วนที่ ๒ ยุทธศาสตร์ขององค์กรปกครองส่วนท้องถิ่น และ ส่วนที่ ๓ การนำแผนพัฒนาท้องถิ่นไปสู่การปฏิบัติ โดยเป็นอำนาจของผู้บริหารท้องถิ่นในการดำเนินการ ตามระเบียบกระทรวงมหาดไทยว่าด้วยการจัดทาแผนพัฒนาขององค์กรปกครองส่วนท้องถิ่น พ.ศ.๒๕๔๘ และที่แก้ไขเพิ่มเติม ข้อ ๔ และข้อ ๒๑ มาดำเนินการโดยอนุโลมและให้ใช้เป็นการแก้ไขแผนพัฒนาท้องถิ่น ทั้งนี้ ให้ดำเนินการแล้วเสร็จภายใน ๑๒๐ วันนับแต่วันประกาศในราชกิจนุเบกษา กรณีองค์กรปกครองส่วน ท้องถิ่นไม่อาจดำเนินการแล้วเสร็จตามเวลาที่กำหนดดังกล่าว ให้ผู้บริหารท้องถิ่นดำเนินการ ตามที่เห็นสมควรและให้นำแนวทางการดำเนินงานตามหนังสือกระทรวงมหาดไทย ที่ มท ๐๘๑๐.๓/ ว ๖๐๘๖ ลงวันที่ ๑๙ สิงหาคม ๒๕๖๕ เรื่อง ซักซ้อมแนวทางปฏิบัติการใช้แผนพัฒนาท้องถิ่นขององค์กร ปกครองส่วนท้องถิ่นเพื่อจัดทำบริการสาธารณะหรือกิจกรรมสาธารณะ ประกอบกับหนังสือองค์การบริหาร ส่วนจังหวัดสกลนคร ที่ สน ๕๑๐๐๗.๑/ว ๓๕๘๘ ลงวันที่ ๒๔ เมษายน ๒๕๖๖ เรื่อง ขอส่งยุทธศาสตร์การ พัฒนา และประกาศกรอบการประสานโครงการพัฒนาขององค์กรปกครองส่วนท้องถิ่นในเขตจังหวัด สกลนคร พ.ศ.๒๕๖๖-๒๕๗๐ ทบทวน ครั้งที่ ๑/๒๕๖๖ เพื่อให้องค์กรปกครองส่วนท้องถิ่นในเขตจังหวัด สกลนครใช้เป็นแนวทางในการจัดทำและประสานแผนพัฒนาท้องถิ่น (พ.ศ.๒๕๖๖-๒๕๗๐)

เพื่อปฏิบัติให้เป็นไปตามระเบียบกระทรวงมหาดไทยว่าด้วยการจัดทำแผนพัฒนาของ องค์กรปกครองส่วนท้องถิ่น พ.ศ.๒๕๔๘ และที่แก้ไขเพิ่มเติมถึง (ฉบับที่ ๓) พ.ศ.๒๕๖๑ และหนังสือสั่งการ ที่เกี่ยวข้อง เทศบาลตำบลกุสุมาลย์ จึงได้จัดทำแผนพัฒนาท้องถิ่น (พ.ศ.๒๕๖๖-๒๕๗๐) แก้ไขครั้งที่ ๑/๒๕๖๖ ซึ่งใช้เป็นอีกแนวทางหนึ่งที่สามารถกำหนดกรอบในการให้บริการสาธารณะตลอดจนตอบสนอง ความต้องการของประชาชนในเขตเทศบาล ให้เกิดผลสัมฤทธิ์และบรรลุวัตถุประสงค์ในการพัฒนาบ้านเมือง ให้เจริญก้าวหน้าต่อไป

กรกฎาคม ๒๕๖๖

สารบัญ

			หน้า
ส่วนที่		สภาพทั่วไปและข้อมูลพื้นฐาน	ଭ
ส่วนที่		ยุทธศาสตร์องค์กรปกครองส่วนท้องถิ่น	୭୦
ส่วนที่	តា	การนำแผนพัฒนาท้องถิ่นไปสู่การปฏิบัติ	ബപ
		บัญชีสรุปโครงการพัฒนา (แบบ ผ.๐๑)	ಡಂ
		บัญชีสรุปโครงการพัฒนาที่นำมาจากแผนชุมชน (แบบ ผ.๐๑/๑)	៤៣
		รายละเอียดโครงการพัฒนา (แบบ ผ.๐๒)	ଜଜ
		รายละเอียดโครงการพัฒนาที่นำมาที่มาจากแผนชุมชน	ගොට
		(แบบ ผ.๐๒/๑)	
		รายละเอียดโครงการพัฒนาสำหรับโครงการที่เกินศักยภาพ	୭୯୯
		(แบบ ผ.๐๒/๒)	-,
		บัญชีครุภัณฑ์ (แบบ ผ.om)	୭୯୯
ส่วนที่	ہ	การติดตามและประเมินผล	
01 0 20 21		LI LAVININI MORPHA A AAPAN MAPI	ଦ୦ଡ

ภาคผนวก

-ประกาศเทศบาลตำบลกุสุมาลย์ เรื่อง ประกาศใช้แผนพัฒนาท้องถิ่น (พ.ศ.๒๕๖๖-๒๕๗๐)แก้ไขครั้งที่ ๑/๒๕๖๖ ลงวันที่ ๑๗ กรกฎาคม ๒๕๖๖ -หนังสือกระทรวงมหาดไทย ที่ มท ๐๘๑๐.๓/ว ๖๐๘๖ ลงวันที่ ๑๙ สิงหาคม ๒๕๖๕

-หนังสือองค์การบริหารส่วนจังหวัดสกลนคร ที่ สน ๕๑๐๐๗.๑/ว ๓๕๘๘ ลงวันที่ ๒๔ เมษายน ๒๕๖๖

ส่วนที่ ๑ สภาพทั่วไปและข้อมูลพื้นฐาน

สภาพทั่วไปและข้อมูลพื้นฐาน

๑. ด้ำนกายภาพ

เทศบาลตำบลกุสุมาลย์ เป็นองค์กรปกครองส่วนท้องถิ่น ที่ได้รับการยกฐานะจากสุขาภิบาล ตามพระราชบัญญัติเปลี่ยนแปลงฐานะจากสุขาภิบาลเป็นเทศบาลเมื่อวันที่ ๒๕ พฤษภาคม ๒๕๔๒ ประกาศใน ราชกิจจานุเบกษาฉบับกฤษฎีกา เล่มที่ ๑๑๖ ตอนที่ ๙ ก. ลงวันที่ ๒๔ กุมภาพันธ์ ๒๕๔๒

ตราสัญลักษณ์ประจำเทศบาลในรูปสัญลักษณ์ดอกกระเจียวชูช่อรอหยาดน้ำค้างในหน้าแล้ง และมีต้นข้าวล้อมรอบเป็นฐานล่างอันแสดงถึงความเป็นมาอย่างทรหด เป็นเวลาอันยาวนานของชาวพื้นเมือง เผ่าไทโส้ ที่มีอยู่ในอำเภอกุสุมาลย์ ถึงร้อยและแปดสิบของประชากรทั้งหมด ซึ่งมีวัฒนธรรมประเพณีและ ภาษาพูด เป็นเอกลักษณ์ของตัวเองได้อาศัยปลูกข้าวสารและอาศัยดอกกระเจียว ซึ่งเกิดขึ้นเองตามธรรมชาติ ซึ่งนอกจากจะให้แลดูสวยงานแล้ว ยังสามารถนำไปรับประทานเป็นอาหารจำพวกผักได้อีกด้วย มีรสชาติอร่อย เป็นยาระบายที่ช่วยขับถ่ายสะดวกจนเกิดเป็นตำนานที่มาของคำขวัญประจำอำเภอกุสุมาลย์ที่ว่า

"ดินแดนดอกกระเจียว เขียวงามผักหวาน ยอดอาหารไข่มดแดง แมงแคงจักจั่น ลือลั่นวัฒนธรรมไทโส้"

ลักษณะที่ตั้ง

เทศบาลตำบลกุสุมาลย์ ตั้งอยู่ทางทิศตะวันออกเฉียงเหนือของจังหวัดสกลนครระยะทาง ประมาณ ๔๐ กิโลเมตร ตามถนนสายสกลนคร-นครพนม มีเนื้อที่รวมประมาณ ๖ ตารางกิโลเมตร ควบคลุม พื้นที่หมู่บ้านกุสุมาลย์ หมู่ที่ ๑, ๖, ๘, ๑๐ ของตำบลกุสุมาลย์ โดยมีอาณาเขตติดต่อกับพื้นที่ใกล้เคียง ดังต่อไปนี้

ทิศเหนือ ตั้งแต่หลักเขตที่ ๑ ซึ่งตั้งอยู่ริมห้วยร่องโพธิ์ฝั่งตะวันออก ติดกับพื้นที่องค์การบริหาร ส่วนตำบลนาโพธิ์ หมู่ที่ ๑ เลียบริมห้วยร่องโพธิ์ บรรจบริมห้วยสะเภอฝั่งใต้ ตรงไปทางทิศตะวันออกเฉียงเหนือ ถึงหลักเขตที่ ๒ ซึ่งตั้งอยู่ริมทางหลวงจังหวัดหมายเลข ๒๐๒๘ ตอนกุสุมาลย์-ท่าอุเทน ฟากตะวันออกตรง กิโลเมตรที่ ๑ ติดกับพื้นที่องค์การบริหารส่วนตำบลกุสุมาลย์ หมู่ที่ ๖ และหมู่ที่ ๑๐ นอกเขตเทศบาลตำบล กุสุมาลย์ จากหลักเขตที่ ๒ ตรงไปทางทิศตะวันออกในแนวตั้งฉากกับทางหลวงจังหวัด หมายเลข ๒๐๒๘ ตอนกุสุมาลย์-ท่าอุเทน ถึงหลักเขตที่ ๓ ซึ่งห่างจากหลักเขตที่ ๒ ระยะทาง ๕๑๐ เมตร มีอาณาเขตติดกับพื้นที่ เขตองค์การบริหารส่วนตำบลกุสุมาลย์ หมู่ที่ ๑๐

ทิศใต้ ตั้งแต่หลักเขตที่ ๕ เลียบริมห้วยแดง ติดกับแนวพื้นที่เขตองค์การบริหารส่วนตำบล กุสุมาลย์ หมู่ที่ ๙ ทางไปบ้านนาล้อมฝั่งเหนือเป็นเส้นตรงไปทางทิศตะวันตกตัดผ่านถนนราษฎร์บำรุงหัวโค้ง ป้ายทำการผู้ใหญ่บ้านหมู่ ๑ ตรงถึงหลักเขตที่ ๖ ซึ่งตั้งอยู่ริมห้วยร่องโพธิ์ ซึ่งมีอาณาเขตติดกับบ้านโนนหอม และบ้านกกส้มโฮง หมู่ที่ ๑๑ พื้นที่เขตองค์การบริหารส่วนตำบลกุสุมาลย์

୭

ทิศตะวันออก ตั้งแต่หลักเขตที่ ๓ ไปทางทิศตะวันออกเฉียงใต้ ติดกับพื้นที่เขต องค์การ บริหารส่วนตำบลกุสุมาลย์ หมู่ที่ ๑๐ นอกเขตเทศบาลตำบลกุสุมาลย์ ตัดผ่านถนนเทศบาล (ใบแสน) เป็นเส้นตรงไปถึงหลักเขตที่ ๔ ซึ่งตั้งอยู่ทางหลวงแผ่นดินหมายเลข ๒๒ ตอนสกลนคร-นครพนม ฟากใต้ตอน กิโลเมตรที่ ๑๙๐ และอีกประมาณ ๕๐๐ เมตร ถึงหลักเขตที่ ๔ ซึ่งตรงกับหมุดหลักเขตที่ดินฝั่งทิศตะวันออก ของสำนักงานเทศบาลตำบลกุสุมาลย์ ตั้งฉากกับทางหลวงแผ่นดินหมายเลข ๒๒ ถึงหลักเขตที่ ๕ ซึ่งตั้งอยู่ริม ห้วยแดงฝั่งเหนือ มีอาณาเขตติดกับเขตองค์การบริหารส่วนตำบลกุสุมาลย์ หมู่ที่ ๙ ทางไปบ้านนาล้อม

ทิศตะวันตก จากหลักเขตที่ ๖ เลียบริมห้วยร่องโพธิ์ฝั่งตะวันออกไปทางทิศตะวันตกเฉียง เหนือ ถึงหลักเขตที่ ๗ ซึ่งตั้งอยู่ตรงจุดบรรจบกับริมทางหลวงแผ่นดินหมายเลข ๒๒ ตอนสกลนคร-นครพนม เลียบริมห้วยร่องโพธิ์ ทิศตะวันออกจนถึงหลักเขตที่ ๑ มีอาณาเขตติดเขตพื้นที่องค์การบริหารส่วนตำบลนาโพธิ์ หมู่ที่ ๑

ลักษณะภูมิประเทศ

พื้นที่ส่วนใหญ่เป็นที่ราบสลับดอน บริเวณที่ราบจะปลูกพืชและเลี้ยงสัตว์ สภาพดินเป็นดินปน หินลูกรัง ในฤดูแล้งจะขาดแคลนน้ำมาก สภาพป่าไม้เป็นป่าโปร่ง มีไม้เบญจพรรณเหมาะสำหรับการหาของป่า

ลักษณะภูมิอากาศ

ลักษณะภูมิอากาศของอำเภอกุสุมาลย์ โดยทั่วไปฤดูร้อนจะร้อนอบอ้าว ฤดูฝนจะมีฝนตกชุก ฤดูหนาวอากาศค่อนข้างหนาวเนื่องจากมีพื้นที่ป่าไม้หนาแน่น โดยมี ๓ ฤดู ดังนี้

๑.ฤดูร้อน เริ่มตั้งแต่เดือนปลายเดือนกุมภาพันธ์ไปจนถึงเดือนพฤษภาคมของทุกปี ซึ่งอากาศ จะร้อนอบอ้าวมากในช่วงเดือนเมษายน

๒.ฤดูฝน เริ่มตั้งแต่ประมาณเดือนพฤษภาคมไปจนถึงเดือนตุลาคมของทุกปี ฝนจะตกชุก ในช่วงเดือนกรกฎาคมและเดือนสิงหาคม

๓.ฤดูหนาว เริ่มตั้งแต่ประมาณเดือนตุลาคมไปจนถึงเดือนกุมภาพันธ์อากาศจะหนาวจัด ในช่วงเดือนธันวาคมและเดือนมกราคมเนื่องจากลมมรสุมตะวันออกเฉียงเหนือ

ลักษณะของดิน

ลักษณะของดินเป็นดินที่มีลูกรังปะปน

ลักษณะของแหล่งน้ำ

ในเขตเทศบาลตำบลกุสุมาลย์มีแหล่งน้ำเพื่อการอุปโภค บริโภค และการเกษตรดังนี้

แหล่งน้ำ	ชื่อ	ที่ตั้ง
บ่อน้ำ ๓ แห่ง	บ่อส่างจี่ บ่อส่างพอก และบ่อส่างป่า	່ມ. ໑
บ่อน้ำ ๑ แห่ง	บ่อส่างมะขามเตี้ย	ມ.ວ
บ่อน้ำ ๑ แห่ง	บ่อส่างร่องนา	೫.ಡ
สระน้ำ ๓ แห่ง	สระหลวง ,สระส่างจี่,สระวัดราษฎร์	ນ .໑
ลำห้วย ๔ แห่ง	ห้วยสะเภอ,ห้วยร่องโพธิ์,ห้วยร่องนา,ห้วยบง	ມ.໑ , ຏ.໔

ลักษณะของป่าไม้

ในเขตเทศบาลตำบลกุสุมาลย์มีป่าไม้ชุมชนเพื่อการอนุรักษ์ ๑ แห่ง คือ ดอนเจ้าปู่มเหสักข์ เนื้อที่ประมาณ ๓๐ ไร่ อยู่ในพื้นที่หมู่ที่ ๑ เขตชุมชนมเหสักข์รักษา เส้นทางไปบ้านโนนหอม

๒. ด้านการเมือง/การปกครอง

เขตการปกครอง

อาณาเขตติดต่อ : ทิศเหนือ ติดต่อ เขตองค์การบริหารส่วนตำบลนาโพธิ์ และองค์การบริหาร ส่วนตำบลกุสุมาลย์

ทิศใต้ ติดต่อ เขตองค์การบริหารส่วนตำบลกุสุมาลย์
 ทิศตะวันออก ติดต่อ เขตองค์การบริหารส่วนตำบลกุสุมาลย์
 ทิศตะวันตก ติดต่อ เขตองค์การบริหารส่วนตำบลนาโพธิ์
 พื้นที่ : เทศบาลตำบลกุสุมาลย์ จังหวัดสกลนคร มีพื้นที่ความรับผิดชอบ ๖

ตารางกิโลเมตร ครอบคลุมพื้นที่บ้านกุสุมาลย์ ๔ หมู่บ้าน โดยแยกเป็นจำนวนครัวเรือน ดังนี้ ล้านวนครัวเรือนแยกตามหม่น้ำน

หมู่ที่	จำนวนครัวเรือน	
 0	ଟ୍ନାର୍ଯ୍	
ď	ୌ ଡଣା	
ಡ	ଗଭଭ	
ଉଠ	මටම	
รวม	ඉ,ඝ්පර	

ที่มา : สำนักทะเบียนท้องถิ่นเทศบาลตำบลกุสุมาลย์ เดือนมิถุนายน ๒๕๖๖ การเลือกตั้ง

ประชาชนผู้มีสิทธิเลือกตั้ง จากจำนวนประชากรทั้งหมด ๔,๐๕๓ คน รายละเอียดดังนี้

เขตเลือกตั้ง	ผู้มีสิทธิเพศชาย	ผู้มีสิทธิเพศหญิง	รวม
เขต ๑ หมู่ที่ ๖	රේමර්	ଝଝଁ୩	ದಣಗಡ
เขต ด หมู่ที่ ๘	୩ଭଝ		ଟାଡଣ
เขต ๒ หมู่ที่ ๑	ರರರ	` おん	ඉ,ඝ්රී
เขต ๒ หมู่ที่ ๑୦	ബെപ്പ	ଭଳଙ୍କ	୭୦୦୦
รวมผู้มีสิทธิทั้งสิ้น	୭,ଝଝଝ	,තකය	ണ,២ണണ

ที่มา : สำนักทะเบียนท้องถิ่นเทศบาลตำบลกุสุมาลย์ เดือนมิถุนายน ๒๕๖๖

๓.ประชากร

ข้อมูลเกี่ยวกับจำนวนประชากร

ปัจจุบันในเขตเทศบาลตำบลกุสุมาลย์ มีประชากรทั้ง ๔,๐๕๓ คน แยกเป็นเพศชาย จำนวน ๑,๙๗๓ คน เพศหญิง จำนวน ๒,๐๘๐ คน ความหนาแน่นของประชากรเฉลี่ยต่อพื้นที่เท่ากับ ๖๗๕ คนต่อ ตารางกิโลเมตร

ពា

หมู่ที่	เพศชาย (คน)	เพศหญิง (คน)	รวม (คน)
ଭ	ଜୁଙ୍ଗ	ය්වම	ର,ଚ୍ଚାଠଙ୍କ
G	ଝଝଝ	೯೨೦	,െമറ്
ಷ	୯୦୭	ଝ୍ଟ୍ର	๙୦୭
୦୦	୦୩/୯	ඉවස්	ଗଙ୍କ
รวม	୭,๙๗๓	മ,ഠര്	ଙ୍,୦ଝଁଶ

ที่มา : สำนักทะเบียนท้องถิ่นเทศบาลตำบลกุสุมาลย์ เดือนมิถุนายน ๒๕๖๖ ช่วงอายุและจำนวนประชากร

กลุ่มอายุ (ปี)	เพศชาย (คน)	เพศหญิง (คน)	รวม
แรกเกิด-๕	୭୦ଟ	໑ຓ໑	ഉട്ടറ
ත-මම	୦୯୩	ඉමාම	ъса
්ම-මේ	೦೦೯	ଟାଡ	ගේට
තිම-ප්ම	ଜାନ	ଜାଙ୍	෧ඁඁ෮ඁ
୭୯-୭୯	ඉයට	මටම	ຄາແອ
ත් - ප්	ଭ,୦୯୩	ඉ,රට්ඉ	ଇ,୭୭୯
๖๐ ปีขึ้นไป	ಶವಡ	೯೦೪	ଚଝଡା
รวม	୭,๙๗୩	മ,റപ്പ	ଙ୍,୦໕୩

ที่มา : สำนักทะเบียนท้องถิ่นเทศบาลตำบลกุสุมาลย์ เดือนมิถุนายน ๒๕๖๖

๔. สภาพทางสังคม

การศึกษา โรงเรียนประถมศึกษา ๑ แห่ง โรงเรียนมัธยมศึกษา ๑ แห่ง อยู่ในความดูแลของ สำนักงานคณะกรรมการศึกษาธิการจังหวัดสกลนคร (กศจ.สกลนคร) กระทรวงศึกษาธิการ และศูนย์พัฒนาเด็ก เล็กวัยเตาะแตะ ๑ แห่ง อยู่ในการดูแลของเทศบาลตำบลกุสุมาลย์

สาธารณสุข

ในเขตเทศบาลตำบลกุสุมาลย์ มีสถานที่ให้บริการด้านสาธารณสุข ดังนี้

9.9		
สถานที่ให้บริการ	จำนวน	ที่ตั้ง
๑. สำนักงานสาธารณสุขอำเภอกุสุมาลย์	ด แห่ง	ตรงข้ามที่ว่าการอำเภอกุสุมาลย์
๒. สถานพยาบาลเอกชน/คลีนิก	๓ แห่ง	ถนนนิตโย
๓. ร้านขายยาทั่วไป	๓ แห่ง	ถนนนิตโย
๔. อาสาสมัครสาธารณสุขชุมชน	๑୦ ขุมชน	ทุกชุมชนในเขตเทศบาล

อาชญากรรม

คดีอาญาในเขตสถานีภูธรกุสุมาลย์	พ.ศ. ๒๕๖๒ (คดี)	พ.ศ. ๒๕๖๓ (คดี)
คดีฐานความผิดเกี่ยวกับชีวิต ร่างกายและเพศ	මම	តា
คดีฐานความผิดเกี่ยวกับทรัพย์	ଟ୍ୟ	ଝ
คดีฐานความผิดพิเศษ	តា	ଭ
คดีความผิดที่รัฐเป็นผู้เสียหาย	୦୯୦	୭୯୩
การสังคมสงเคราะห์		
จำนวนผู้ได้รับเบี้ยยังชีพ	W.A. bcිටර්	พ.ศ. ๒๕๖๔
ในเขตเทศบาลตำบลกสุมาลย์	(คน)	(คน)

ଝୁଙ୍କୁ୭

цО

രെ

೯೮೦

ർണ

୭୭

๕. ระบบบริการพื้นฐาน

ผู้สูงอายุ ผู้พิการ

ผู้ป่วยเอดส์

การคมนาคมขนส่ง ภายในเขตเทศบาลตั้งแต่เยื่องหน้าที่ว่าการอำเภอกุสุมาลย์จนถึงสะพาน ข้ามลำห้วยสะเภอเป็นถนน ๘ ช่องจราจร ทำให้การจราจรในช่วงนี้ได้รับความสะดวกเพิ่มมากขึ้น เนื่องจากเป็น ชุมชนไม่หนาแน่น ปัญหาการจราจรจึงมีน้อย และยังไม่มีสัญญาณไฟจราจรตามแยกสำคัญต่างๆ ในด้านการ ขนส่งผู้โดยสาร มีรถยนต์โดยสารประจำทาง ดังนี้

- สายนครพนม กรุงเทพฯ
- สายนครพนม เชียงราย
- สายนครพนม เชียงใหม่
- สายนครพนม อุดรธานี
- สายนครพนม ขอนแก่น
- สายนครพนม นครศรีธรรมราช
- สายนครพนม ระยอง

วิ่งผ่านเส้นทางสายหลักหมายเลข ๒๒ สกลนคร-นครพนม เป็นประจำอย่างต่อเนื่อง แต่เนื่องจากยังไม่มีสถานี ขนส่งผู้โดยสารประจำทาง ทำให้การรับส่งผู้โดยสารยังไม่มีความเป็นระเบียบเรียบร้อย

การไฟฟ้า ประชากรในพื้นที่เขตเทศบาลใช้บริการจากการไฟฟ้าส่วนส่วนภูมิภาค อำเภอ

กุสุมาลย์

การประปา ประชากรในพื้นที่เขตเทศบาลตำบลกุสุมาลย์ใช้บริการน้ำประปา จากการประปา ส่วนภูมิภาค สำนักงานประปาสกลนครหน่วยบริการกุสุมาลย์

โทรศัพท์ ชุมสายโทรศัพท์พื้นฐาน ๑ แห่ง สถานีเครือข่ายโทรศัพท์ของเอกชน จำนวน ๓ แห่ง ไปรษณีย์/การสื่อสาร/การขนส่งวัสดุ ครุภัณฑ์ มีที่ทำการไปรษณีย์ ๑ แห่ง

๖. ระบบเศรษฐกิจ

การเกษตร ประชากรส่วนใหญ่ประกอบอาชีพการทำนา ทำไร่ เลี้ยงสัตว์ และหาของป่า ปัจจุบันประชาชนได้หันมาให้ความสนใจรวมกลุ่มกันในการทำการเกษตรกรรม

การประมง ประชาชนในเขตเทศบาลมีสถานที่ในการทำการประมงขนาดเล็ก ๒ แห่งได้แก่ ห้วยสะเภอ และห้วยร่องโพธิ์

การปศุสัตว์ ในเขตเทศบาลมีประชาชนที่เลี้ยงสัตว์จำนวนมาก และมีจัดตั้งกลุ่มผู้เลี้ยงสัตว์ โดยได้รับการสนับสนุนจากเทศบาล

การบริการ

๑. โรงแรม/รีสอร์ท ๑ แห่ง
๒. ปั๊มน้ำมัน ๑ แห่ง
การท่องเที่ยว

ศูนย์วัฒนธรรมไทโส้ ตั้งอยู่บริเวณศูนย์ราชการอำเภอกุสุมาลย์ เป็นสถานที่ซึ่งรวบรวมวัตถุ โบราณล้ำค่าทางวัฒนธรรม เครื่องใช้ไม้สอย ที่ใช้ในชีวิตประจำวัน และการประกอบพิธีกรรมต่างๆ ของชาวโส้ เช่น ไทยโบราณ ซึ่งใช้สำหรับบรรจุกระดูกบรรพบุรุษอุยยะ (สำหรับใส่สัมภาระของทาสเพื่อเดินทางตามหลัง เจ้านายเวลาอพยพ) เครื่องแต่งกายพร้อมพระแสงดาบของพระอรัญอาสาผู้สร้างเมืองกุสุมาลย์และอื่นๆ อีกมากมาย สิ่งเหล่านี้มีอยู่ไม่ต่ำกว่า ๒๐๐-๓๐๐ ปีมาแล้ว ชาวไทโส้เป็นพวกที่อพยพมาจากฝั่งซ้ายของ แม่น้ำโขง ตั้งแต่ประมาณ พ.ศ.๒๓๘๒ ปัจจุบันอาศัยอยู่ในเขตอำเภอกุสุมาลย์ มีภาษาพูด การแต่งกาย ตลอดจนขนบธรรมเนียมประเพณีของตนเอง ชอบใช้ชีวิตความเป็นอยู่ง่ายๆ เชื่อถือเรื่องไสยศาสตร์และ ผีบรรพบุรุษ

อุตสาหกรรม ในเขตเทศบาลตำบลกุสุมาลย์มีโรงสีข้าว จำนวน ๘ แห่ง		
การพาณิชย์/กลุ่มอาชีพ		
ร้านค้าของเบ็ดเตล็ด	ണൽ	แห่ง
ร้านรับซ่อม-จำหน่ายอุปกรณ์ไฟฟ้าและอิเลคทรอนิกส์	୭୭	แห่ง
ร้านรับซ่อม-จำหน่ายโทรศัพท์มือถือ	តា	แห่ง
ร้านขายอาหารและเครื่องดื่ม	බේ	แห่ง
ร้านถ่ายรูป	ଭ	แห่ง
ร้านถ่ายเอกสาร	ଝ	แห่ง
ร้านเสริมสวย	୭୦	แห่ง
ร้านตัดผมชาย	តា	แห่ง
ร้านจำหน่ายหีบศพ	ଭ	แห่ง
ร้านจำหน่ายวัสดุก่อสร้าง	ፍ	แห่ง
กิจการโรงแรม/รี่สอร์ท	ଭ	แห่ง

แรงงาน ในเขตเทศบาลส่วนใหญ่เป็นแรงการภาคการเกษตร พบมากในฤดูการทำนา เช่น รับจ้างดำนา รับจ้างเกี่ยวข้าว

Ь

๗. ศาสนา ประเพณี วัฒนธรรม

การนับถือศาสนา ประชาชนร้อยละ ๙๙.๕ นับถือศาสนาพุทธ ส่วนที่เหลือนับถือศาสนา คริสต์ มีวัด/สถานที่ประกอบพิธีกรรมทางพุทธศาสนา จำนวน ๔ แห่ง ดังนี้

วัด	หมู่ที่	ชุมชน	
๑. วัดราษฎร์บำรุง	 ۵	ชุมชนราษฎร์พัฒนา	
๒. วัดกลาง	ಡ	ชุมชนอรัญอาสา	
_{๓.} วัดโพนธาราม	ၜဝ	ชุ่มชนโพนธาราม	
๔. วัดสันติกุสุมาลย์	b	ชุมชนน้อยสันติ	

ประเพณีและงานประจำปี

ในเขตเทศบาลฯ มีเทศกาลและประเพณีวัฒนธรรมที่ปฏิบัติสืบต่อกันมาทุกปี ดังนี้ **เทศกาลโส้รำลึก** เป็นงานประจำปีของชาวโส้ จัดขึ้นในวันขึ้น ๔ ค่ำ เดือน ๓ ของทุกปี ณ บริเวณหน้าศูนย์วัฒนธรรมไทโส้ อำเภอกุสุมาลย์ มีการละเล่นโส้ทั่งบั้ง ซึ่งจะเริ่มในวันขึ้น ๔ ค่ำ เดือน ๓ ตามประเพณีความเชื่อที่สืบทอดมาแต่อดีต พิธีเยาคนป่วยลงสนามหรือแซงสนาม และพิธีเจี้ยะสลา มาประยุกต์รวมกันให้เป็นรูปขบวนที่สวยงาม เป็นจังหวะที่สอดคล้องกับเครื่องดนตรีพื้นบ้านที่ดีด สี ตี เป่า เข้าร่วมกับท่วงท่ารำของสาวโส้ที่มาร่วมแสดงเป็นจำนวนมาก พิธีทั้ง ๓ ที่กล่าวมาข้างต้นจะทำเล่นๆไม่ได้ เพราะเป็นพิธีที่เกี่ยวกับฝีบรรพบุรุษของชาวโส้ ซึ่งถือว่าเป็นพิธีศักดิ์สิทธิ์

นอกจากนี้ยังมีการละเล่นพื้นเมืองอื่น เช่น การเส็งกลอง คือ การตีกลองแข่งขันกันว่าใคร จะเสียงดัง การเส็งกลองเป็นศิลปะการละเล่นอย่างหนึ่งของชาวโส้ที่มีมาแต่โบราณ ในสมัยก่อนชาวโส้ มีการเส็งกลองเวลามีงานบุญตามหมู่บ้านต่างๆ และการเล่นลายกลองซึ่งเป็นศิลปะชั้นสูง ในการตีกลองต้อง ใช้ความสามารถอย่างสูง และเล่นกันเป็นหมู่คณะ ซึ่งคณะที่เล่นลายกลองจะแต่งตัวดังนี้ คนเล่นลายกลองและ คนเล่นลายมวย จะนุ่งผ้าแดงแบบโจงกระเบน แต่นุ่งให้รัดกุม ไม่สวมเสื้อแต่คาดผ้าแดงที่หัว ตามตัวเขียนด้วย ลายหรือสักลายแบบคนโบราณ ส่วนคนอื่นๆ จะนุ่งผ้าโสร่งใส่เสื้อดำหม้อฮ่อมแบบชาวโส้ คาดเอวด้วยผ้าขิด นอกจากนี้ในบริเวณงานจะมีการออกร้านจำหน่ายสินค้าพื้นบ้านนานาชนิด ให้ผู้ไปเที่ยวชมได้ซื้อในราคาถูก เส้นทางการคมนาคมสะดวกรถยนต์สามารถเข้าถึงบริเวณงาน ซึ่งห่างจากตัวเมืองสกลนครประมาณ ๔๐ กิโลเมตร

บุญเผวสหรือบุญมหาชาติ เป็นบุญประจำปีของชาวไทโส้ที่นิยมทำกันในเดือนสี่ ดังมีคำ พังเพยว่า "เดือนสามด้อยเจ้าหัวคอยปั้นข้าวจี่ เดือนสี่ด้อยจัวน้อยเทศน์มะที" (คำว่า เจ้าหัว หมายถึงพระภิกษุ จัว หมายถึง สามเณร มะที หมายถึง มัทรี) ทางบ้านและวัดจะมีการปรึกษาหารือตกลงกันให้เรียบร้อยก่อน ทางชาวบ้านจะจัดอาหารการกิน เช่น ขนม ข้าวต้ม และอาหารคาวต่างๆ สำหรับถวายพระภิกษุ-สามเณร และ เลี้ยงแขกเลี้ยงคนที่มาร่วมงานและจัดหาปัจจัยไทยทานสำหรับใส่กัณฑ์เทศน์เพื่อถวายพระภิกษุ-สามเณร ส่วน ทางวัดก็แบ่งหนังสือออกเป็นกัณฑ์ๆ หนังสือผูกหนึ่งอาจแบ่งเป็นหลายกัณฑ์ก็ได้เพื่อให้ชาวบ้านได้รับกัณฑ์โดย ทั่วถึงกัน มอบหนังสือให้พระภิกษุ-สามเณรในวัดนั้นเพื่อเตรียมไว้เทศน์ นอกนั้นจะมีการนิมนต์พระจากวัดอื่น มาเทศน์ โดยจะมีฎีกาไปนิมนต์พร้อมบอกชื่อกัณฑ์และบอกเชิญชวนชาวบ้านที่วัดนั้นตั้งอยู่มาร่วมทำบุญด้วย

ബി

ประเพณีเทศกาลสงกรานต์ ประเพณีสงกรานต์ ถือเป็นวันขึ้นปีใหม่ของชาวไทโส้ ที่ทาง เทศบาลร่วมกับชุมชนจัดขึ้น ในช่วงเดือนเมษายนของทุกปี ที่ถือปฏิบัติกันมาแต่โบราณ เป็นวันแห่งความเอื้อ อาทร ความรัก ความผูกพัน ที่มีต่อกันทั้งครอบครัว ชุมชน สังคม และศาสนา ที่สมาชิกในครอบครัวที่เดินไป ทำงานอยู่ในต่างถิ่นได้เดินทางกลับบ้านเพื่อแสดงความกตัญญูกตเวทิตาแก่ผู้มีพระคุณ และยังมีพิธีรดน้ำดำหัว ให้กับผู้สูงอายุ เพื่อความเป็นสิริมงคลแก่ชีวิต

ประเพณีวันวิสาขบูชา วันวิสาขบูชา เป็นวันสำคัญยิ่งทางพระพุทธศาสนา เพราะเป็นวันที่ พระพุทธเจ้าประสูติ คือเกิด ได้ตรัสรู้ คือสำเร็จ ได้ปรินิพพาน คือ ดับ เกิดขึ้นตรงกันทั้ง ๓ คราวคือ ๑) เมื่อเจ้าชายสิทธัตถะ ประสูติ ที่พระราชอุทยานลุมพินีวัน ระหว่างกรุงกบิลพัสดุ์กับ

๑) เมอเจา เข้าอถูกบทเละ บระสูท ทหระวาชยุทย ในสุมหนาน ระทา เงกรุงกบสหสตุกบ เทวทหะ เมื่อเช้าวันศุกร์ ขึ้น ๑๕ ค่ำ เดือน ๖ ปีจอ ก่อนพุทธศักราช ๘๐ ปี

๒) เมื่อเจ้าชายสิทธัตถะตรัสรู้ เป็นพระพุทธเจ้าเมื่อพระชนมายุ ๓๕ พรรษา ณ ใต้ร่มไม้ ศรีมหาโพธิ์ ฝั่งแม่น้ำเนรัญชรา ตำบลอุรุเวลาเสนานิคม ในตอนเช้ามืดวันพุธ ขึ้น ๑๕ ค่ำ เดือน ๖ ปีระกา ก่อนพุทธศักราช ๔๕ ปี หลังจากออกผนวชได้ ๖ ปี ปัจจุบันสถานที่ตรัสรู้แห่งนี้เรียกว่า พุทธคยา เป็นตำบล หนึ่งของเมืองคยา แห่งรัฐพิหารของอินเดีย

๓) หลังจากตรัสรู้แล้ว ได้ประกาศพระศาสนา และโปรดเวไนยสัตว์ ๔๕ ปี พระชนมายุได้ ๘๐ พรรษา ก็เสด็จดับขันธปรินิพพาน เมื่อวันอังคาร ขึ้น ๑๕ ค่ำ เดือน ๖ ปีมะเส็ง ณ สาลวโนทยาน ของมัลล กษัตริย์ เมืองกุสินารา แคว้นมัลละ (ปัจจุบันอยู่ในเมือง กุสีนคระ) แคว้นอุตตรประเทศ ประเทศอินเดียนับว่า เป็นเรื่องที่น่าอัศจรรย์ยิ่ง ที่เหตุการณ์ทั้ง ๓ เกี่ยวกับวิถีชีวิตของพระสัมมาสัมพุทธเจ้าซึ่งมีช่วงระยะเวลาห่างกัน นับเวลาหลายสิบปี บังเอิญเกิดขึ้นในวันเพ็ญเดือน ๖ หรือประมาณเดือนพฤษภาคม

ดังนั้น เมื่อถึงวันสำคัญเช่นนี้ ชาวเทศบาลตำบลกุสุมาลย์ จึงเตรียมพร้อมใจกันนุ่งขาวตลอด ทั้งเดือน และได้พร้อมใจกันประกอบพิธีบูชาพระพุทธองค์เป็นการพิเศษโดยการจัดทำโคมบัวบูชาเพื่อน้อมรำลึก ถึงพระกรุณาธิคุณ พระปัญญาธิคุณ และพระบริสุทธิคุณของพระองค์ท่านผู้เป็นดวงประทีปของโลก

ประเพณีวันลอยกระทง เทศบาลตำบลกุสุมาลย์ ได้มีการจัดงานประเพณีวันลอยในวันขึ้น ๑๕ ค่ำเดือน ๑๒ ของทุกปี ที่บริเวณโรงเรียนอนุบาลกุสุมาลย์และสวนสาธารณะเทศบาลตำบลกุสุมาลย์ เพื่อให้ประชาชนและนักท่องเที่ยวได้ลอยกระทงตามลำห้วยสะเภอ เพื่อแสดงความสำนึกคุณของน้ำในแหล่งน้ำ อันซึ่งเป็นสิ่งจำเป็นของชีวิต ซึ่งสมมุติเป็นพระแม่คงคา และขอขมาลาโทษที่อาจทำการใดๆ อันเป็นเหตุให้ แหล่งน้ำนั้นๆ ไม่สะอาด การสำนึกคุณและขออภัยถือเป็นวัฒนธรรมอันดีงามอย่างหนึ่งของไทย

ภูมิปัญญาท้องถิ่น ภาษาถิ่น

ประเพณีเป็นของตนเอง และมีความเชื่อทางไสยศาสตร์

สินค้าพื้นเมืองและของที่ระลึก

ประชาชนในเขตเทศบาลตำบลกุสุมาลย์ได้ผลิตสินค้าพื้นเมือง เช่น เสื้อโส้ ผ้าขาวม้า ผ้าขิด เป็นสินค้าที่ระลึก ปัจจุบันมีจำหน่ายที่ศูนย์วัฒนธรรมไทโส้

ตรัพยากรธรรมชาติ

น้ำ บ่อน้ำที่ใช้ในการอุปโภคบริโภคมี ๕ บ่อ ได้แก่ ส่างจี่ ส่างพอกและส่างป่า อยู่ในพื้นที่ หมู่ที่ ๑ ส่างมะขามเตี้ยอยู่ในพื้นที่หมู่ที่ ๖ ส่างร่องนา อยู่ในพื้นที่หมู่ที่ ๘ สระน้ำที่ใช้ในการเกษตร เลี้ยงสัตว์ มี ๓ แห่ง อยู่ในพื้นที่ หมู่ที่ ๑ ได้แก่ สระหลวง สระส่างจี่ สระวัดราษฎร์ ลำห้วยที่ใช้ในการเกษตร เลี้ยง สัตว์ หาปลา มี ๒ แห่งได้แก่ ห้วยสะเภอ และห้วยร่องโพธิ์

ป่าไม้ มีป่าไม้ชุมชนเพื่อการอนุรักษ์ ๑ แห่ง คือ ดอนเจ้าปู่มเหสักข์ เนื้อที่ประมาณ ๓๐ ไร่ อยู่ในพื้นที่หมู่ที่ ๑ เขตชุมชนมเหสักข์รักษา เส้นทางไปบ้านโนนหอม

ส่วนที่ ๒

ยุทธศาสตร์การพัฒนาเทศบาลตำบลกุสุมาลย์

๑. ความสัมพันธ์ระหว่างแผนพัฒนาระดับมหาภาค

๑.๑ แผนยุทธศาสตร์ชาติ ๒๐ ปี (พ.ศ.๒๕๖๑-๒๕๘๐)

วิสัยทัศน์

"ประเทศไทยมีความมั่นคง มั่งคั่ง ยั่งยืน เป็นประเทศพัฒนาแล้ว ด้วยการพัฒนา ตามหลักปรัชญาของเศรษฐกิจพอเพียง"หรือเป็นคติพจน์ประจำชาติว่า มั่นคง มั่งคั่ง ยั่งยืน

สาระสำคัญ

๑. ความมั่นคง หมายถึง การมีความมั่นคงปลอดภัยจากภัยและการเปลี่ยนแปลงทั้ง ภายในประเทศและภายนอกประเทศในทุกระดับ ทั้งระดับประเทศ สังคม ชุมชน ครัวเรือน และปัจเจกบุคคล และ มีความมั่นคงในทุกมิติ ทั้งมิติเศรษฐกิจ สังคม สิ่งแวดล้อม และการเมือง เช่น ประเทศมีความมั่นคงใน เอกราช และอธิปไตยมีการปกครองระบบประชาธิปไตยที่มีพระมหากษัตริย์ทรงเป็นประมุข สถาบันชาติ ศาสนา พระมหากษัตริย์ มีความเข้มแข็งเป็นศูนย์กลางและเป็นที่ ยึดเหนี่ยวจิตใจของประชาชน มีระบบการเมืองที่มั่นคง เป็นกลไกที่นำไปสู่การบริหารประเทศที่ต่อเนื่องและโปร่งใสตามหลักธรรมาภิบาล สังคมมีความปรองดองและ ความสามัคคี สามารถผนึกกำลังเพื่อพัฒนาประเทศ ชุมชน มีความเข้มแข็ง ครอบครัวมีความอบอุ่น ประชาชนมี ความมั่นคงในชีวิต มีงานและรายได้ที่มั่นคงพอเพียงกับการดำรงชีวิต มีที่อยู่อาศัย และความปลอดภัยในชีวิต ทรัพย์สิน ฐานทรัพยากรและสิ่งแวดล้อม ประชาชนมีความมั่นคงของอาหาร พลังงาน และน้ำ

๒. ความมั่งคั่ง หมายถึง ประเทศไทยมีการขยายตัวของเศรษฐกิจอย่างต่อเนื่องจนเข้าสู่กลุ่ม ประเทศรายได้สูง ความเหลื่อมล้ำของการพัฒนาลดลง ประชากรได้รับผลประโยชน์จากการพัฒนาอย่างเท่าเทียม กันมากขึ้น และมีการพัฒนาอย่างทั่วถึงทุกภาคส่วน มีคุณภาพชีวิตตามมาตรฐานขององค์การสหประชาชาติ ไม่มีประชาชนที่อยู่ในภาวะความยากจน เศรษฐกิจในประเทศมีความเข้มแข็ง ขณะเดียวกันต้องมีความสามารถ ในการแข่งขันกับประเทศต่างๆ ทั้งในตลาดโลกและตลาดภายในประเทศ เพื่อให้สามารถสร้างรายได้ทั้งจากภายใน และภายนอกประเทศ ตลอดจนมีการสร้างฐานเศรษฐกิจและสังคมแห่งอนาคต เพื่อให้สอดรับกับบริบทการพัฒนาที่ เปลี่ยนแปลงไป และประเทศในภูมิภาคเอเชีย เป็นจุดสำคัญของการเชื่อมโยงในภูมิภาค ทั้งการคมนาคมขนส่ง การผลิต การค้า การลงทุน และการทำธุรกิจ เพื่อให้เป็นพลังในการพัฒนา นอกจากนี้ ยังมีความสมบูรณ์ในทุน ที่จะสามารถสร้างการพัฒนาต่อเนื่องไปได้ ได้แก่ ทุนมนุษย์ ทุนทางปัญญา ทุนทางการเงิน ทุนที่เป็นเครื่องมือ เครื่องจักร ทุนทางสังคม และทุนทรัพยากรธรรมชาติและสิ่งแวดล้อม

๓. ความยั่งยืน หมายถึง การพัฒนาที่สามารถสร้างความเจริญ รายได้ และคุณภาพชีวิตของ ประชาชนให้เพิ่มขึ้นอย่างต่อเนื่อง ซึ่งเป็นการเจริญเติบโตของเศรษฐกิจที่ไม่ใช้ทรัพยากรธรรมชาติจนเกินพอดี ไม่สร้างมลภาวะต่อสิ่งแวดล้อมจนเกินความสามารถในการรองรับและเยียวยาของระบบนิเวศ การผลิตและ การบริโภคเป็นมิตรกับสิ่งแวดล้อม และสอดคล้องกับกฎระเบียบของประชาคมโลก ซึ่งเป็นที่ยอมรับร่วมกัน ความอุดมสมบูรณ์ของทรัพยากรธรรมชาติและสิ่งแวดล้อมมีคุณภาพดีขึ้น คนมีความรับผิดชอบต่อสังคม มีความเอื้อ อาทร เสียสละเพื่อผลประโยชน์ส่วนรวม รัฐบาลมีนโยบายที่มุ่งประโยชน์ส่วนรวมอย่างยั่งยืน และให้ความสำคัญ กับการมีส่วนร่วมของประชาชนทุกภาคส่วน เพื่อการพัฒนาในทุกระดับอย่างสมดุล มีเสถียรภาพ และยั่งยืน ประชาชนทุกภาคส่วนในสังคมยึดถือและปฏิบัติตามปรัชญาของเศรษฐกิจพอเพียง

୦୦

ยุทธศาสตร์ มียุทธศาสตร์ในการดำเนินการ ๖ ยุทธศาสตร์ ดังนี้ ยุทธศาสตร์ที่ ๑ ยุทธศาสตร์ชาติด้านความมั่นคง

๑. เป้าหมาย

๑.๑ ประชาชนอยู่ดี กินดี และมีความสุข

๑.๒ บ้านเมืองมีความมั่นคงในทุกมิติและทุกระดับ

๑.๓ กองทัพ หน่วยงานด้านความมั่นคง ภาครัฐ ภาคเอกชน และภาคประชาชนมีความ พร้อมในการป้องกันและแก้ไขปัญหาความมั่นคง

๑.๔ ประเทศไทยมีบทบาทด้านความมั่นคงเป็นที่ชื่นชมและได้รับการยอมรับโดย เหว่างประเทศ

ประชาคมระหว่างประเทศ

๑.๕ การบริหารจัดการความมั่นคงมีผลสำเร็จที่เป็นรูปธรรมอย่างมีประสิทธิภาพ

๒. ตัวชี้วัด

๒.๑ ความสุขของประชากรไทย

๒.๒ ความมั่นคงปลอดภัยของประเทศ

๒.๓ ความพร้อมของกองทัพ หน่วยงานด้านความมั่นคง และการมีส่วนร่วมของภาครัฐ ภาคเอกชน และภาคประชาชนในการป้องกันและแก้ไขปัญหาความมั่นคง

๒.๔ บทบาทและการยอมรับในด้านความมั่นคงของไทยในประชาคมระหว่างประเทศ

๒.๕ ประสิทธิภาพการบริหารจัดการความมั่นคงแบบองค์รวม

๓. ประเด็นยุทธศาสตร์ชาติด้านความมั่นคง

๓.๑ การรักษาความสงบภายในประเทศ

๓.๑.๑ การพัฒนาและเสริมสร้างคนในทุกภาคส่วนให้มีความเข้มแข็ง มีความ พร้อมตระหนักในเรื่องความมั่นคง และมีส่วนร่วมในการแก้ไขปัญหา

๓.๑.๒ การพัฒนาและเสริมสร้างความจงรักภักดีต่อสถาบันหลักของชาติ

๓.๑.๓ การพัฒนาและเสริมสร้างการเมืองในระบอบประชาธิปไตยอันมี

พระมหากษัตริย์ ทรงเป็นประมุขที่มีเสถียรภาพและมีธรรมาภิบาล เห็นแก่ประโยชน์ของประเทศชาติมากกว่า ประโยชน์ส่วนตน

๓.๑.๔ การพัฒนาและเสริมสร้างกลไกที่สามารถป้องกันและขจัดสาเหตุของ

ประเด็นปัญหาความมั่นคงที่สำคัญ

๓.๒ การป้องกันและแก้ไขปัญหาที่มีผลกระทบต่อความมั่นคง

๓.๒.๑ การแก้ไขปัญหาความมั่นคงในปัจจุบัน

๓.๒.๒ การติดตาม เฝ้าระวัง ป้องกัน และแก้ไขปัญหาที่อาจอุบัติขึ้นใหม่

๓.๒.๓ การสร้างความปลอดภัยและความสันติสุขอย่างถาวรในพื้นที่จังหวัด

ชายแดนภาคใต้

๓.๒.๔ การรักษาความมั่นคงและผลประโยชน์ทางทรัพยากรธรรมชาติและ

สิ่งแวดล้อม ทั้งทางบกและทางทะเล

๓.๓ การพัฒนาศักยภาพของประเทศให้พร้อมเผชิญภัยคุกคามที่กระทบต่อความมั่นคง

ของชาติ

๓.๓.๑ การพัฒนาระบบงานข่าวกรองแห่งชาติแบบบูรณาการอย่างมี

ประสิทธิภาพ

๓.๓.๒ การพัฒนาและผนึกพลังอำนาจแห่งชาติ กองทัพและหน่วยงานความ ้มั่นคงรวมทั้ง ภาครัฐและภาคประชาชน ให้พร้อมป้องกันและรักษาอธิปไตยของประเทศ และเผชิญกับภัยคุกคาม ได้ทุกมิติ ทุกรูปแบบและทุกระดับ ๓.๓.๓ การพัฒนาระบบเตรียมพร้อมแห่งชาติและการบริหารจัดการภัยคุกคาม ให้มีประสิทธิภาพ ๓.๔ การบูรณาการความร่วมมือด้านความมั่นคงกับอาเซียนและนานาชาติ รวมถึงองค์กร ภาครัฐ และที่มิใช่ภาครัฐ ๓.๔.๑ การเสริมสร้างและรักษาดุลยภาพสภาวะแวดล้อมระหว่างประเทศ ๓.๔.๒ การเสริมสร้างและธำรงไว้ซึ่งสันติภาพและความมั่นคงของภูมิภาค ๓.๔.๓ การร่วมมือทางการพัฒนากับประเทศเพื่อนบ้าน ภูมิภาค โลก รวมถึง ้องค์กรภาครัฐ และที่มิใช่ภาครัฐ ๓.๕ การพัฒนากลไกการบริหารจัดการความมั่นคงแบบองค์รวม ๓.๕.๑ การพัฒนากลไกให้พร้อมสำหรับการติดตาม เฝ้าระวัง แจ้งเตือน ป้องกัน และแก้ไข ปัญหาความมั่นคงแบบองค์รวมอย่างเป็นรูปธรรม ๓.๕.๒ การบริหารจัดการความมั่นคงให้เอื้ออำนวยต่อการพัฒนาประเทศในมิติ อื่นๆ ๓.๕.๓ การพัฒนากลไกและองค์กรเคลื่อนยุทธศาสตร์ชาติด้านความมั่นคง ยุทธศาสตร์ที่ ๒ ยุทธศาสตร์ชาติด้านการสร้างความสามารถในการแข่งขัน ๑. เป้าหมาย ๑.๑ ประเทศไทยเป็นประเทศที่พัฒนาแล้ว เศรษฐกิจเติบโตอย่างมีเสถียรภาพและยั่งยืน ๑.๒ ประเทศไทยมีขีดความสามารถในการแข่งขันสูงขึ้น ๒. ตัวที่วัด ๒.๑ รายได้ประชาชาติ การขยายตัวของผลิตภัณฑ์มวลรวมภายในประเทศ และการ กระจายรายได้ ๒.๒ ผลิตภาพการผลิตของประเทศ ทั้งในปัจจัยการผลิตและแรงงาน ๒.๓ การลงทุนเพื่อการวิจัยและพัฒนา ๒.๔ ความสามารถในการแข่งขั้นของประเทศ ๓. ประเด็นยุทธศาสตร์ชาติด้านการสร้างความสามารถในการแข่งขัน ๓.๑ การเกษตรสร้างมูลค่า ๓.๑.๑ เกษตรอัตลักษณ์พื้นถิ่น ๓.๑.๒ เกษตรปลอดภัย ๓.๑.๓ เกษตรชีวภาพ ๓.๑.๔ เกษตรแปรรูป ๓.๑.๕ เกษตรอัจฉริยะ ๓.๒ อุตสาหกรรมและการบริการแห่งอนาคต ๓.๒.๑ อุตสาหกรรมชีวภาพ ๓.๒.๒ อุตสาหกรรมและบริการการแพทย์ครบวงจร ๓.๒.๓ อุตสาหกรรมและบริการดิจิทัล ข้อมูล และปัญญาประดิษฐ์

๓.๒.๔ อุตสาหกรรมและบริการขนส่งและโลจิสติกส์

මේ

๓.๒.๕ อุตสาหกรรมความมั่นคงของประเทศ ๓.๓ สร้างความหลากหลายด้านการท่องเที่ยว ๓.๓.๑ ท่องเที่ยวเชิงสร้างสรรค์และวัฒนธรรม ๓.๓.๒ ท่องเที่ยวเชิงธุรกิจ ๓.๓.๓ ท่องเที่ยวเชิงสุขภาพ ความงาม และแพทย์แผนไทย ๓.๓.๔ ท่องเที่ยวสำราญทางน้ำ ๓.๓.๕ ท่องเที่ยวเชื่อมโยงภูมิภาค . ๓.๔ โครงสร้างพื้นฐาน เชื่อมไทย เชื่อมโลก ๓.๔.๑ เชื่อมโยงโครงข่ายคมนาคมไร้รอยต่อ ๓.๔.๒ สร้างและพัฒนาเขตเศรษฐกิจพิเศษ ๓.๔.๓ เพิ่มพื้นที่และเมืองเศรษฐกิจ ๓.๔.๔ พัฒนาโครงสร้างพื้นฐานเทคโนโลยีสมัยใหม่ ๓.๔.๕ รักษาและเสริมสร้างเสถียรภาพทางเศรษฐกิจมหาภาค ๓.๕ พัฒนาเศรษฐกิจบนพื้นฐานผู้ประกอบการยุคใหม่ ๓.๕.๑ สร้างผู้ประกอบการอัจฉริยะ ๓.๕.๒ สร้างโอกาสเข้าถึงบริการทางการเงิน ๓.๕.๓ สร้างโอกาสเข้าถึงตลาด ๓.๕.๔ สร้างโอกาสเข้าถึงข้อมูล ๓.๕.๕ ปรับบทบาทและโอกาสการเข้าถึงบริการภาครัฐ ้ยุทธศาสตร์ที่ ๓ ยุทธศาสตร์ชาติด้านการพัฒนาและเสริมสร้างศักยภาพทรัพยากรมนุษย์

๑.เป้าหมาย

๑.๑ คนไทยเป็นคนดี คนเก่ง มีคุณภาพ พร้อมสำหรับวิถีชีวิตในศตวรรษที่ ๒๑
 ๑.๒ สังคมไทยมีสภาพแวดล้อมที่เอื้อและสนับสนุนต่อการพัฒนาคนตลอดช่วงชีวิต
 ๒ ตัวชี้วัด

๒.๑ การพัฒนาคุณภาพชีวิต สุขภาวะ และความเป็นอยู่ที่ดีของคนไทย

๒.๒ ผลสัมฤทธิ์ทางการศึกษาและการเรียนรู้ตลอดชีวิต

๒.๓ การพัฒนาสังคมและครอบครัวไทย

๓.ประเด็นยุทธศาสตร์ชาติด้านการพัฒนาและเสริมสร้างศักยภาพทรัพยากรมนุษย์

๓.๑ การปรับเปลี่ยนค่านิยมและวัฒนธรรม

๓.๑.๑ การปลูกฝังค่านิยมและวัฒนธรรมผ่านการเลี้ยงดูในครอบครัว

๓.๑.๒ การบูรณาการเรื่องความซื่อสัตย์ วินัย คุณธรรม จริยธรรม ในการจัดการ

การเรียนการสอนในสถานศึกษา

๓.๑.๓ การสร้างความเข้มแข็งในสถาบันทางศาสนา

๓.๑.๔ การปลูกฝังค่านิยมและวัฒนธรรมโดยใช้ชุมชนเป็นฐาน

๓.๑.๕ การสร้างค่านิยมและวัฒนธรรมที่พึงประสงค์จากภาคธุรกิจ

๓.๑.๖ การใช้สื่อและสื่อสารมวลชนในการปลูกฝังค่านิยมและวัฒนธรรมของคน

ในสังคม

๓.๑.๗ การส่งเสริมให้คนไทยมีจิตสาธารณะและมีความรับผิดชอบต่อส่วนรวม

100

๓.๒ การพัฒนาศักยภาพคนตลอดช่วงชีวิต	
๓.๒.๑ ช่วงการตั้งครรภ์/ปฐมวัย	
๓.๒.๒ ช่วงวัยเรียน/วัยรุ่น	
๓.๒.๓ ช่วงวัยแรงงาน	
๓.๒.๔ ช่วงวัยผู้สูงอายุ	
๓.๓ ปฏิรูปกระบวนการเรียนรู้ที่ตอบสนองต่อการเปลี่ยนแปลงในศตวรรษที่ ๒๑	
๓.๓.๑ การปรับเปลี่ยนระบบการเรียนรู้ให้เอื้อต่อการพัฒนาทักษะสำห	เรับ
ศตวรรษที่ ๒๑	
๓.๓.๒ การเปลี่ยนโฉมบทบาท 'ครู' ให้เป็นครูยุคใหม่	
๓.๓.๓ การเพิ่มประสิทธิภาพระบบบริหารจัดการศึกษาในทุกระดับ ทุกประเภ	าท
๓.๓.๔ การพัฒนาระบบการเรียนรู้ตลอดชีวิต	
_{๓.๓.} ๕ การสร้างความตื่นตัวให้คน ^ไ ทยตระหนักถึงบทบาท ความรับผิดชอบ เ	เละ
การวาง ตำแหน่งของประเทศไทยในภูมิภาคเอเชียอาคเนย์และประชาคมโลก	
_{๓.๓.๖} การวางพื้นฐานระบบรองรับการเรียนรู้โดยใช้ดิจิทัลแพลตฟอร์ม	
_{๓.๓.๗} การสร้างระบบการศึกษาเพื่อเป็นเลิศท [้] างวิชาการระดับนานาชาติ	
๓.๔ การตระหนักถึงพหุปัญญาของมนุษย์ที่หลากหลาย	
๓.๔.๑ การพัฒนาและส่งเสริมพหุปัญญาผ่านครอบครัว ระบบสถานศึก	เษา
สภาพแวดล้อม	
๓.๔.๒ การสร้างเส้นทางอาชีพ สภาพแวดล้อมการทำงาน และระบบสนับส	เน่น
ที่เหมาะสม สำหรับผู้มีความสามารถพิเศษผ่านกลไกต่างๆ	ı
๓.๔.๓ การดึงดูดกลุ่มผู้เชี่ยวชาญต่างชาติและคนไทยที่มีความสามารถ	าใน
ต่างประเทศ ให้มาสร้างและพัฒนาเทคโนโลยีและนวัตกรรมให้กับประเทศ	
๓.๕ การเสริมสร้างให้คนไทยมีสุขภาวะที่ดีครอบคลุมทั้งด้าน กาย ใจ สติปัญญา แ	เละ
สังคม	
๓.๕.๑ การสร้างความรอบรู้ด้านสุขภาวะ	
๓.๕.๒ การป้องกันและควบคุมปัจจัยเสียงที่คุกคามสุขภาวะ	
๓.๕.๓ การสร้างสภาพแวดล้อมที่เอื้อต่อการมีสุขภาวะที่ดี	
๓.๕.๔ การพัฒนาระบบบริการสุขภาพที่ทันสมัยสนับสนุนการสร้างสุขภาวะที่	ดี
๓.๕.๕ การส่งเสริมให้ชุมชนเป็นฐานในการสร้างสุขภาวะที่ดีในทุกพื้นที่	
๓.๖ การสร้างสภาพแวดล้อมที่เอื้อต่อการพัฒนาและเสริมสร้างศักยภาพทรัพยากรมนุ	ษย์
๓.๖.๑ การสร้างความอยู่ดีมีสุขของครอบครัวไทย	
๓.๖.๒ การส่งเสริมบทบาทการมีส่วนร่วมของภาครัฐ ภาคเอกชน องค์	า์กร
ปกครองส่วน ท้องถิ่น ครอบครัวและชุมชนในการพัฒนาทรัพยากรมนุษย์	
๓.๖.๓ การปลูกฝังและพัฒนาทักษะนอกห้องเรียน	
๓.๖.๔ การพัฒนาระบบฐานข้อมูลเพื่อการพัฒนาทรัพยากรมนุษย์	
๓.๗ การเสริมสร้างศักยภาพการกีฬาในการสร้างคุณค่าทางสังคมและพัฒนาประเทศ	
๓.๗.๒ การส่งเสริมการออกกำลังกายและกีฬาขั้นพื้นฐานให้กลายเป็นวิถีชีวิต	
๓.๗.๒ การส่งเสริมให้ประชาชนมีส่วนร่วมในกิจกรรมออกกำลังกาย กีฬาแ	เละ
មា.ស. ធា 11 ១១/ខោ ១។ ខេត្ត ប្រកសព ១ ។ ១ ១។ ខេត្ត ក្រោម ទេស ភេស ភេស ភេស ភេស ភេស ភេស ភេស ភេស ភេស ភ	bbl,ē∕

นั้นทนาการ

๓.๗.๓ การส่งเสริมการกีฬาเพื่อพัฒนาสู่ระดับอาชีพ ๓.๗.๔ การพัฒนาบุคลากรด้านการกีฬาและนั้นทนาการเพื่อรองรับการเติบโต ของ อุตสาหกรรมกีฬา ยุทธศาสตร์ที่ ๔ ยุทธศาสตร์ชาติด้านการสร้างโอกาสและความเสมอภาคทางสังคม ๑.เป้าหมาย ๑.๑ สร้างความเป็นธรรม และลดความเหลื่อมล้ำในทุกมิติ ๑.๒ กระจายศูนย์กลางความเจริญทางเศรษฐกิจและสังคม เพิ่มโอกาสให้ทุกภาคส่วนเข้า มาเป็นกำลัง ของการพัฒนาประเทศในทุกระดับ ๑.๓ เพิ่มขีดความสามารถของชุมชนท้องถิ่นในการพัฒนา การพึ่งตนเองและการจัดการ ตนเอง เพื่อสร้างสังคมคุณภาพ ๒. ตัวชี้วัด ๒.๑ ความแตกต่างของรายได้และการเข้าถึงบริการภาครัฐระหว่างกลุ่มประชากร ๒.๒ ความก้าวหน้าของการพัฒนาคน ๒.๓ ความก้าวหน้าในการพัฒนาจังหวัดในการเป็นศูนย์กลางความเจริญทางเศรษฐกิจ สังคม และเทคโนโลยี ๒.๔ คุณภาพชีวิตของประชากรสูงอาย ๓. ประเด็นยุทธศาสตร์ชาติด้านการสร้างโอกาสและความเสมอภาคทางสังคม ๓.๑ การลดความเหลื่อมล้ำสร้างความเป็นธรรมในทุกมิติ ๓.๑.๑ ปรับโครงสร้างเศรษฐกิจฐานราก พัฒนาการเกษตรให้เหมาะสมกับ ้ศักยภาพของ เกษตรกร ฐานทรัพยากรและบริบทของพื้นที่และชุมชนท้องถิ่น ๓.๑.๒ ปฏิรูประบบภาษีและการคุ้มครองผู้บริโภค ๓.๑.๓ กระจายการถือครองที่ดินและการเข้าถึงทรัพยากร . ๓.๑.๔ เพิ่มผลิตภาพและคุ้มครองแรงงานไทย ให้เป็นแรงงานฝีมือที่มีคุณภาพ และความริเริ่ม สร้างสรรค์ มีความปลอดภัยในการทำงาน . ๓.๑.๕ สร้างหลักประกันทางสังคมที่ครอบคลุมและเหมาะสมกับคนทุกช่วงวัย ทุกเพศภาวะ และทุกกลุ่ม ๓.๑.๖ ลงทุนทางสังคมแบบมุ่งเป้าเพื่อช่วยเหลือกลุ่มคนยากจนและกลุ่ม ผู้ด้อยโอกาส ๓.๑.๗ สร้างความเป็นธรรมในการเข้าถึงบริการสาธารณสุข และการศึกษา โดยเฉพาะสำหรับผู้มีรายได้น้อยและกลุ่มผู้ด้อยโอกาส ๓.๑.๘ สร้างความเป็นธรรมในการเข้าถึงกระบวนการยุติธรรมอย่างทั่วถึง ๓.๒ การกระจายศูนย์กลางความเจริญทางเศรษฐกิจ สังคม และเทคโนโลยี ๓.๒.๑ พัฒนาศูนย์กลางความเจริญทางเศรษฐกิจ สังคม และเทคโนโลยีใน ภูมิภาค ๓.๒.๒ กำหนดแผนพัฒนาเศรษฐกิจและสังคมของแต่ละกลุ่มจังหวัดในมิติต่างๆ ๓.๒.๓ จัดระบบเมืองที่เอื้อต่อการสร้างชีวิตและสังคมที่มีคุณภาพและปลอดภัย ๓.๒.๔ ปรับโครงสร้างและแก้ไขกฎหมายระเบียบบริหารราชการแผ่นดิน เพื่อวางระบบและกลไกการบริหารงานในระดับภาค กลุ่มจังหวัด ๓.๒.๕ สนับสนุนการพัฒนาพื้นที่บนฐานข้อมูลความรู้ เทคโนโลยีและนวัตกรรม

๓.๓ การเสริมสร้างพลังทางสังคม ๓.๓.๑ สร้างสังคมเข้มแข็งที่แบ่งปัน ไม่ทอดทิ้งกัน และมีคุณธรรม ๓.๓.๒ การรองรับสังคมสูงวัยอย่างมีคุณภาพ โดยเตรียมความพร้อมในทุกมิติ ทั้งมิติ เศรษฐกิจ สังคม สุขภาพ และสภาพแวดล้อม ๓.๓.๓ สนับสนุนความร่วมมือระหว่างภาครัฐ ภาคเอกชน ภาควิชาการ ภาคประชาสังคม และภาคประชาชน ๓.๓.๔ ส่งเสริมความเสมอภาคทางเพศและบทบาทของสตรีในการสร้างสรรค์ สังคม ๓.๓.๕ สนับสนุนการพัฒนาบนฐานทุนทางสังคมและวัฒนธรรม ภายใต้บริบท ของสังคม ๓.๓.๖ สนับสนุนการพัฒนาเทคโนโลยีสารสนเทศและสื่อสร้างสรรค์ เพื่อรองรับ สังคมยุคดิจิทัล ๓.๔ การเพิ่มขีดความสามารถของชุมชนท้องถิ่นในการพัฒนา การพึ่งตนเองและ การจัดการตนเอง ๓.๔.๑ ส่งเสริมการปรับพฤติกรรมในระดับครัวเรือน ให้มีขีดความสามารถ ในการจัดการ วางแผนชีวิต สุขภาพ ครอบครัว การเงินและอาชีพ ๓.๔.๒ เสริมสร้างศักยภาพของชุมชนในการพึ่งตนเองและการพึ่งพากันเอง ๓.๔.๓ สร้างการมีส่วนร่วมของภาคส่วนต่าง ๆ เพื่อสร้างประชาธิปไตยชุมชน ๓.๔.๔ สร้างภูมิคุ้มกันทางปัญญาให้กับชุมชน ยุทธศาสตร์ที่ ๕ ยุทธศาสตร์ชาติด้านการสร้างการเติบโตบนคุณภาพชีวิตที่เป็นมิตรต่อ สิ่งแวดล้อม ๑.เป้าหมาย ๑.๑ อนุรักษ์และรักษาทรัพยากรธรรมชาติ สิ่งแวดล้อม และวัฒนธรรม ให้คนรุ่นต่อไป ได้ใช้ อย่างยั่งยืน มีสมดุล ๑.๒ ฟื้นฟูและสร้างใหม่ฐานทรัพยากรธรรมชาติและสิ่งแวดล้อม เพื่อลดผลกระทบ ทางลบจากการพัฒนาสังคมเศรษฐกิจของประเทศ ๑.๓ ใช้ประโยชน์และสร้างการเติบโต บนฐานทรัพยากรธรรมชาติและสิ่งแวดล้อม ให้สมดุลภายใน ขีดความสามารถของระบบนิเวศ ๑.๔ ยกระดับกระบวนทัศน์ เพื่อกำหนดอนาคตประเทศด้านทรัพยากรธรรมชาติ สิ่งแวดล้อม และวัฒนธรรม บนหลักของการมีส่วนร่วม และธรรมาภิบาล le.ตัวชี้วัด ๒.๑ พื้นที่สีเขียวที่เป็นมิตรกับสิ่งแวดล้อม ๒.๒ สภาพแวดล้อมและทรัพยากรธรรมชาติที่เสื่อมโทรมได้รับการฟื้นฟู ๒.๓ การเติบโตที่เป็นมิตรกับสิ่งแวดล้อม ๒.๔ ปริมาณก๊าซเรือนกระจก มูลค่าเศรษฐกิจฐานชีวภาพ ๓.ประเด็นยุทธศาสตร์ชาติด้านการสร้างการเติบโตบนคุณภาพชีวิตที่เป็นมิตร ต่อสิ่งแวดล้อม ๓.๑ สร้างการเติบโตอย่างยั่งยืนบนสังคมเศรษฐกิจสีเขียว ๓.๑.๑ เพิ่มมูลค่าของเศรษฐกิจฐานชีวภาพให้สอดคล้องกับยุทธศาสตร์ด้าน การสร้างความสามารถในการแข่งขัน

තේ

୭୩

๓.๑.๔ รักษาและเพิ่มพื้นที่สีเขียวที่เป็นมิตรกับ

๓.๑.๒ อนุรักษ์และฟื้นฟูความหลากหลายทางชีวภาพในและนอกถิ่นกำเนิด ๓.๑.๓ อนุรักษ์และฟื้นฟูแม่น้ำลำคลองและแหล่งน้ำธรรมชาติทั่วประเทศ

๓.๑.๕ ส่งเสริมการบริโภคและการผลิตที่ยั่งยืน ๓.๒ สร้างการเติบโตอย่างยั่งยืนบนสังคมเศรษฐกิจภาคทะเล ๓.๒.๑ เพิ่มมูลค่าของเศรษฐกิจฐานชีวภาพทางทะเล ๓.๒.๒ ปรับปรุง ฟื้นฟู และสร้างใหม่ทรัพยากรทางทะเลและชายฝั่งทั้งระบบ ๓.๒.๓ ฟื้นฟูชายหาดที่เป็นแหล่งท่องเที่ยว ชายฝั่งทะเลได้รับการป้องกันและ แก้ไขทั้งระบบ และมีนโยบายการจัดการชายฝั่งแบบบูรณาการอย่างเป็นองค์รวม ๓.๒.๔ พัฒนาและเพิ่มสัดส่วนกิจกรรมทางทะเลที่เป็นมิตรต่อสิ่งแวดล้อม ๓.๓ สร้างการเติบโตอย่างยั่งยืนบนสังคมที่เป็นมิตรต่อสภาพภูมิอากาศ มุ่งเน้นลด การปล่อยก๊าซเรือนกระจก และสร้างสังคมคาร์บอนต่ำ ๓.๓.๑ ลดการปล่อยก๊าซเรือนกระจก ๓.๓.๒ มีการปรับตัวเพื่อลดความสูญเสียและเสียหายจากภัยธรรมชาติและ ผลกระทบ ที่เกี่ยวข้องกับการเปลี่ยนแปลงสภาพภูมิอากาศ ๓.๓.๓ มุ่งเป้าสู่การลงทุนที่เป็นมิตรต่อสภาพภูมิอากาศในการพัฒนาโครงสร้าง พื้นฐาน ของภาครัฐและภาคเอกชน ๓.๓.๔ พัฒนาและสร้างระบบรับมือปรับตัวต่อโรคอุบัติใหม่และโรคอุบัติซ้ำที่เกิด จากการเปลี่ยนแปลงภูมิอากาศ ๓.๔ พัฒนาพื้นที่เมือง ชนบท เกษตรกรรมและอุตสาหกรรมเชิงนิเวศ มุ่งเน้นความเป็น เมือง ที่เติบโตอย่างต่อเนื่อง มีข้อกำหนด รูปแบบ และกฎเกณฑ์ที่เกี่ยวเนื่องกับลักษณะการใช้พื้นที่ตามศักยภาพ และเป็นมิตรต่อสิ่งแวดล้อม โดยเน้นการพัฒนา "เมืองน่าอยู่ ชนบทมั่นคง เกษตรยั่งยืน อุตสาหกรรมเชิงนิเวศ" ๓.๔.๑ จัดทำแผนผังภูมินิเวศเพื่อการพัฒนาเมือง ชนบท พื้นที่เกษตรกรรมและ อุตสาหกรรม รวมถึงพื้นที่อนุรักษ์ตามศักยภาพและความเหมาะสมทางภูมินิเวศอย่างเป็นเอกภาพ ๓.๔.๒ พัฒนาพื้นที่เมือง ชนบท เกษตรกรรม และ อุตสาหกรรมเชิงนิเวศ ที่มีการบริหารจัดการตามแผนผังภูมินิเวศอย่างยั่งยืน ๓.๔.๓ จัดการมลพิษที่มีผลกระทบต่อสิ่งแวดล้อม และสารเคมีในภาคเกษตร ทั้งระบบ ให้เป็นไปตามมาตรฐานสากลและค่ามาตรฐานสากล ๓.๔.๔ สงวนรักษา อนุรักษ์ ฟื้นฟู และพัฒนาทรัพยากรธรรมชาติ มรดก ทางสถาปัตยกรรม และศิลปวัฒนธรรม อัตลักษณ์ และวิถีชีวิตพื้นถิ่นบนฐานธรรมชาติ และฐานวัฒนธรรมอย่าง ๓.๔.๕ พัฒนาเครือข่ายองค์กรพัฒนาเมืองและชุมชน รวมทั้งกลุ่มอาสาสมัคร ด้วยกลไก การมีส่วนร่วมของทุกภาคส่วนในท้องถิ่น ๓.๔.๖ เสริมสร้างระบบสาธารณสุขและอนามัยสิ่งแวดล้อมและยกระดับ ความสามารถ ในการป้องกันโรคอุบัติใหม่และอุบัติซ้ำ ๔.๕ พัฒนาความมั่นคงน้ำ พลังงาน และเกษตรที่เป็นมิตรต่อสิ่งแวดล้อม ๓.๕.๑ พัฒนาการจัดการน้ำเชิงลุ่มน้ำทั้งระบบเพื่อเพิ่มความมั่นคงด้านน้ำ

Ne/

ของประเทศ

ยั่งยื่น

๓.๕.๒ เพิ่มผลิตภาพของน้ำทั้งระบบในการใช้น้ำอย่างประหยัด รู้คุณค่า และ สร้างมูลค่าเพิ่ม จากการใช้น้ำ ให้ทัดเทียมกับระดับสากล ๓.๕.๓ พัฒนาความมั่นคงพลังงานของประเทศ และส่งเสริมการใช้พลังงานที่เป็น มิตรต่อสิ่งแวดล้อม ๓.๕.๔ เพิ่มประสิทธิภาพการใช้พลังงานโดยลดความเข้มข้นของการใช้พลังงาน ๓.๕.๕ พัฒนาความมั่นคงด้านการเกษตรและอาหารของประเทศและชุมชน ในมิติปริมาณ คุณภาพ ราคาและการเข้าถึงอาหาร ๓.๖ ยกระดับกระบวนทัศน์เพื่อกำหนดอนาคตประเทศ ๓.๖.๑ ส่งเสริมคุณลักษณะและพฤติกรรมที่พึงประสงค์ด้านสิ่งแวดล้อมและ คุณภาพชีวิตที่ดี ของคนไทย ๓.๖.๒ พัฒนาเครื่องมือ กลไกและระบบยุติธรรม และระบบประชาธิปไตย สิ่งแวดล้อม ๓.๖.๓ จัดโครงสร้างเชิงสถาบันเพื่อจัดการประเด็นร่วม ด้านการบริหารจัดการ ทรัพยากร ธรรมชาติและสิ่งแวดล้อมที่สำคัญ ๓.๖.๔ พัฒนาและดำเนินโครงการที่ยกระดับกระบวนทัศน์ เพื่อกำหนดอนาคต ประเทศ ด้านทรัพยากร ธรรมชาติ สิ่งแวดล้อมและวัฒนธรรม บนหลักของการมีส่วนร่วมและธรรมาภิบาล ยุทธศาสตร์ที่ ๖ ยุทธศาสตร์ชาติด้านการปรับสมดุลและพัฒนาระบบการบริหารจัดการภาครัฐ ๑. เป้าหมาย ๑.๑ ภาครัฐมีวัฒนธรรมการทางานที่มุ่งผลสัมฤทธิ์และผลประโยชน์ส่วนรวม ตอบสนอง ความต้องการของประชาชนได้อย่างสะดวก รวดเร็ว โปร่งใส ๑.๒ ภาครัฐมีขนาดที่เล็กลง พร้อมปรับตัวให้ทันต่อการเปลี่ยนแปลง ๑.๓ ภาครัฐมีความโปร่งใส ปลอดการทุจริตและประพฤติมิชอบ ๑.๔ กระบวนการยุติธรรม เป็นไปเพื่อประโยชน์ต่อส่วนรวมของประเทศ le. ຕັ້ງ³ີ້ເວັດ ๒.๑ ระดับความพึงพอใจของประชาชนต่อการให้บริการสาธารณะของภาครัฐ ๒.๒ ประสิทธิภาพของการบริการภาครัฐ ๒.๓ ระดับความโปร่งใส การทุจริต ประพฤติมิชอบ ๒.๔ ความเสมอภาคในกระบวนการยุติธรรม .m. ประเด็นยุทธศาสตร์ด้านการปรับสมดุลและพัฒนาระบบการบริหารจัดการภาครัฐ ๓.๑ ภาครัฐที่ยึดประชาชนเป็นศูนย์กลาง ตอบสนองความต้องการ และให้บริการอย่าง สะดวกรวดเร็ว โปร่งใส ๓.๑.๑ การให้บริการสาธารณะของภาครัฐได้มาตรฐานสากลและเป็นระดับแนว หน้าของภูมิภาค ๓.๑.๒ ภาครัฐมีความเชื่อมโยงในการให้บริการสาธารณะต่างๆ ผ่านการนำ เทคโนโลยีดิจิทัลมาประยุกต์ใช้ ๓.๒ ภาครัฐบริหารงานแบบบูรณาการโดยมียุทธศาสตร์ชาติเป็นเป้าหมายและเชื่อมโยง การพัฒนาในทุกระดับ ทุกประเด็น ทุกภารกิจ และทุกพื้นที่ ๓.๒.๑ ให้ยุทธศาสตร์ชาติเป็นกลไกขับเคลื่อนการพัฒนาประเทศ ๓.๒.๒ ระบบการเงินการคลังประเทศสนับสนุนการขับเคลื่อนยุทธศาสตร์ชาติ

ର୍ଣ୍ଦ

	๓.๒.๓ ระบบติดตามประเมินผลที่สะท้อนการบรรลุเป้าหมายยุทธศาสตร์ชาติ
ในทุกระดับ	
	๓.๓ ภาครัฐมีขนาดเล็กลง เหมาะสมกับภารกิจ ส่งเสริมให้ประชาชนและทุกภาค
ส่วนมีส่วนร่วมในการพัฒนาประ	เทศ
พันธกิจของหน่วยงานภาครัฐให้เ	๓.๓.๑ ภาครัฐมีขนาดที่เหมาะสม ตรวจสอบความซ้ำซ้อนและปรับภารกิจและ เอดคล้องกับการขับเคลื่อนยุทธศาสตร์ชาติในเชิงบูรณาการ
ι. Έλο	๓.๓.๒ ทุกภาคส่วนมีส่วนร่วมในการพัฒนาประเทศ เปิดโอกาสให้ทุกภาคส่วน
เข้ามามีส่วนร่วมในการ ดาเนินก	ารบริการสาธารณะและกิจกรรมสาธารณะอย่างเหมาะสม
	๓.๓.๓ ส่งเสริมการกระจายอำนาจและสนับสนุนบทบาทชุมชนท้องถิ่นให้องค์กร
ปกครองส่วนท้องถิ่นเป็นหน่วยงา	านที่มีสมรรถนะสูง ตั้งอยู่บนหลักธรรมาภิบาล
	กาครัฐมีความท ^{ื้} นสมัย [®] ทันการเปลี่ยนแปลง และมีขีดสมรรถนะสูง สามารถ
	มีความคุ้มค่า เทียบได้กับมาตรฐานสากล
	๓.๔.๑ องค์กรภาครัฐมีความยืดหยุ่นเหมาะสมกับบริบทการพัฒนาประเทศ
ปรับโครงสร้างและระบบบริหารง	งานราชการใหม่ในรูปแบบที่มีความหลากหลาย มีการดาเนินงานที่มีความยืดหยุ่น
	ุ ๓.๔.๒ พัฒนาและปรับระบบวิธีการปฏิบัติราชการให้ทันสมัย โดยมีการกำหนด
นโยบายและการบริหารจัดการห์ และคล่องตัวสูง	¹ ่ตั้งอยู่บนข้อมูลและหลักฐานเชิงประจักษ์ มุ่งผลสัมฤทธิ์ มีความโปร่งใส ยืดหยุ่น
v	บุคลากรภาครัฐเป็นคนดีและเก่ง ยึดหลักคุณธรรม จริยธรรม มีจิตสำนึก
มีความสามารถสูง มุ่งมั่น และเป็	
	๓.๕.๑ ภาครัฐมีการบริหารกาลังคนที่มีความคล่องตัว ยึดระบบคุณธรรม
	๓.๕.๒ บุคลากรภาครัฐยึดค่านิยมในการทางานเพื่อประชาชน มีคุณธรรม และ
มีการพัฒนาตามเส้นทางความก้า	วหน้าในอาชีพ
ສ.ວ ໓	าครัฐมีความโปร่งใส ปลอดการทุจริตและประพฤติมิชอบ ทุกภาคส่วนร่วมต่อต้าน
การทุจริต	
	๓.๖.๑ ประชาชนและภาคีต่างๆในสังคมร่วมมือกันในการป้องกันการทุจริตและ
ประพฤติ	and a second
A 8%	๓.๖.๒ บุคลากรภาครัฐยึดมั่นในหลักคุณธรรม จริยธรรมและความซื่อสัตย์สุจริต
กำหนดให้	
<i>с</i> . и ег	๓.๖.๓ การปราบปรามการทุจริตประพฤติมิชอบมีประสิทธิภาพมีความเด็ดขาด
เป็นธรรมและตรวจสอบได้	
	๓.๖.๔ การบริหารจัดการการป้องกันและปราบปรามการทุจริตอย่างเป็นระบบ
แบบบูรณาการ	
ต.๗ กมุ	ฎหมายมีความสอดคล้องเหมาะสมกับบริบทต่างๆ และมีเท่าที่จาเป็น
ที่เปลี่ยนแปลง	๓.๗.๑ ภาครัฐจัดให้มีกฎหมายที่สอดคล้องและเหมาะสมกับบริบทต่างๆ
พเบลยนแบลง	
	๓.๗.๒ มีกฎหมายเท่าที่จำเป็น
	๓.๗.๓ การบังคับใช้กฎหมายอย่างมีประสิทธิภาพ

๓.๘.๑ บุคลากรและหน่วยงานในกระบวนการยุติธรรมเคารพและยึดมั่นใน หลักประชาธิปไตย เคารพศักดิ์ศรีความเป็นมนุษย์ที่พึงได้รับการปฏิบัติอย่างเท่าเทียม ๓.๘.๒ ทุกหน่วยงานในกระบวนการยุติธรรม มีบทบาทเชิงรุกร่วมกันในทุก ขั้นตอนของการค้นหาความจริง ๓.๘.๓ หน่วยงานในกระบวนการยุติธรรมทั้งทางแพ่ง อาญา และปกครอง มีเป้าหมายและยุทธศาสตร์ร่วมกัน ๓.๘.๔ ส่งเสริมระบบยุติธรรมทางเลือก ระบบยุติธรรมชุมชน และการมีส่วน ร่วมของประชาชนในกระบวนการยุติธรรม

๓.๘.๕ พัฒนามาตรการอื่นแทนโทษทางอาญา เพื่อลดทอนความเป็นโทษ

๓.๘ กระบวนการยุติธรรมเคารพสิทธิมนุษยชนและปฏิบัติต่อประชาชนโดยเสมอภาค

ทางอาญา

ษ. แผนพัฒนาเศรษฐกิจและสังคมแห่งชาติ ฉบับที่ ๑๓

หมุดหมายที่ ๑ ไทยเป็นประเทศชั้นนำด้านสินค้าเกษตรและเกษตรแปรรูปมูลค่าสูง เป้าหมาย ตัวชี้วัด และค่าเป้าหมายของการพัฒนาระดับหมุดหมาย เป้าหมายที่ ๑ มูลค่าเพิ่มของสินค้าเกษตรและเกษตรแปรรูปสูงขึ้น

ตัวชี้วัดที่ ๑.๑ ผลิตภัณฑ์มวลรวมในประเทศสาขาเกษตรเติบโต ร้อยละ ๔.๕ ต่อปี

ตัวชี้วัดที่ ๑.๒ รายได้สุทธิต่อครัวเรือนเกษตรกร ไม่ต่ำกว่า ๕๓๗,๐๐๐ บาทต่อครัวเรือน เมื่อสิ้นสุดแผน

ตัวชี้วัดที่ ๑.๓ พื้นที่เกษตรอินทรีย์ เพิ่มขึ้นเป็น ๒.๐ ล้านไร่ และพื้นที่เกษตรที่ได้รับการรับรอง ตามหลักการปฏิบัติ ทางการเกษตรที่ดีเพิ่มขึ้นเป็น ๒.๕ ล้านไร่ เมื่อสิ้นสุดแผน

ตัวชี้วัดที่ ๑.๔ พื้นที่เพาะปลูกพืชที่ไม่เหมาะสมลดลงร้อยละ ๑๐ เมื่อสิ้นสุดแผน เป้าหมายที่ ๒ การพัฒนาโครงสร้างพื้นฐานและระบบบริหารจัดการ เพื่อคุณภาพ ความมั่นคงทาง อาหาร และความยั่งยืนของภาคเกษตร

้ตัวชี้วัดที่ ๒.๑ ภาคเกษตรมีผลิตภาพการผลิตรวม เฉลี่ยร้อยละ ๑.๕ เมื่อสิ้นสุดแผน

ตัวชี้วัดที่ ๒.๒ มีตลาดกลางสินค้าเกษตรภูมิภาคในภาคเหนือ ๒ แห่ง ภาคตะวันออกเฉียงเหนือ ๒ แห่ง ภาคใต้ ๒ แห่ง ภาคกลาง ๑ แห่ง และภาคตะวันออก ๑ แห่ง เมื่อสิ้นสุดแผน

ตัวชี้วัดที่ ๒.๓ น้ำไหลลงอ่างเก็บน้ำทั้งประเทศมีปริมาณอย่างน้อย ๔๐,๐๐๐ ล้านลูกบาศก์เมตร ต่อปี เมื่อสิ้นสุดแผน

ตัวชี้วัดที่ ๒.๔ ระบบชลประทานมีประสิทธิภาพไม่ต่ำกว่าร้อยละ ๗๕ เมื่อสิ้นสุดแผน

ตัวชี้วัดที่ ๒.๕ เกิดการใช้น้ำซ้ำในพื้นที่เกษตรนอกเขตชลประทาน ไม่ต่ำกว่าร้อยละ ๒๐ ของพื้นที่ เมื่อสิ้นสุดแผน

ตัวชี้วัดที่ ๒.๖ มีพื้นที่ที่สามารถลดความเสี่ยงภัยน้ำท่วม-น้ำแล้ง และเกิดระบบจัดการน้ำชุมชน จำนวนไม่น้อยกว่า ๔,๐๐๐ ตำบล เมื่อสิ้นสุดแผน

เป้าหมายที่ ๓ การเพิ่มศักยภาพและบทบาทของผู้ประกอบการเกษตรในฐานะหุ้นส่วนเศรษฐกิจของ ห่วงโซ่อุปทานที่ได้รับส่วนแบ่งประโยชน์อย่างเหมาะสมและเป็นธรรม

ตัวชี้วัดที่ ๓.๑ จานวนสหกรณ์ภาคเกษตรในชั้นที่ ๑ ตามเกณฑ์การจัดระดับความเข้มแข็งสหกรณ์ เพิ่มขึ้นอย่างน้อยร้อยละ ๑๘ เมื่อสิ้นสุดแผน ตัวชี้วัดที่ ๓.๒ จานวนกลุ่มเกษตรกรในชั้นที่ ๑ ตามเกณฑ์การจัดระดับความเข้มแข็งกลุ่ม เกษตรกรเพิ่มขึ้นอย่างน้อยร้อยละ ๖ เมื่อสิ้นสุดแผน

ตัวชี้วัดที่ ๓.๓ จานวนวิสาหกิจชุมชนในระดับดี ตามเกณฑ์การจัดระดับความเข้มแข็งวิสาหกิจ ชุมชนเพิ่มขึ้นอย่างน้อยร้อยละ ๓๕ เมื่อสิ้นสุดแผน

ตัวชี้วัดที่ ๓.๔ ผู้ประกอบการเกษตรเพิ่มขึ้นปีละ ๔,๐๐๐ ราย

กลยุทธ์การพัฒนา

กลยุทธ์ที่ ๑ การประยุกต์ใช้เทคโนโลยีและนวัตกรรมแบบมุ่งเป้า เพื่อให้เกิดการยกระดับ กระบวนการผลิตและสร้างมูลค่าเพิ่ม

กลยุทธ์ที่ ๒ การส่งเสริมการผลิตและการขยายตัวของตลาดสินค้าเกษตรและผลิตภัณฑ์เกษตร แปรรูปที่มีมูลค่าเพิ่มสูง

กลยุทธ์ที่ ๓ การขยายผลรูปแบบเกษตรยั่งยืนที่เป็นมิตรกับสิ่งแวดล้อมและมีมูลค่าเพิ่มสูงจาก แบบอย่างความสำเร็จในประเทศ

กลยุทธ์ที่ ๔ การพัฒนาระบบบริหารจัดการน้ำเพื่อการเกษตรให้มีความสมดุลระหว่างอุปสงค์และ อุปทานรวมทั้งการใช้น้ำซ้ำ

กลยุทธ์ที่ ๕ การส่งเสริมให้เอกชนลงทุนพัฒนาตลาดกลางและตลาดออนไลน์สินค้าเกษตร รวมถึง สินค้ากลุ่มปศุสัตว์และประมง

กลยุทธ์ที่ ๖ การสนับสนุนระบบประกันภัยและรับรองคุณภาพมาตรฐานสินค้าเกษตรและสินค้า เกษตรแปรรูปที่เกษตรกรเข้าถึงได้

กลยุทธ์ที่ ๗ การพัฒนาประสิทธิภาพการบริหารจัดการฟาร์มและกิจกรรมหลังการเก็บเกี่ยว เพื่อลดต้นทุนและเพิ่มมูลค่าผลผลิตของเกษตรกร

กลยุทธ์ที่ ๘ การส่งเสริมให้เกษตรกรมีที่ดินทากินและรักษาพื้นที่เกษตรกรรมที่เหมาะสมไว้เป็น ฐานการผลิตการเกษตร

กลยุทธ์ที่ ๙ การพัฒนาฐานข้อมูลและคลังข้อมูลที่เกี่ยวข้องกับการเกษตร รวมทั้งผลักดันให้มีการ ใช้ข้อมูลอย่างมีประสิทธิภาพ

กลยุทธ์ที่ ๑๐ การพัฒนาให้เกิดระบบการบริหารจัดการเพื่อความมั่นคงทางด้านอาหาร

กลยุทธ์ที่ ๑๑ การยกระดับขีดความสามารถของเกษตรกรและสถาบันเกษตรกร

กลยุทธ์ที่ ๑๒ การพัฒนากลไกเพื่อเชื่อมโยงภาคีต่าง ๆ ทั้งภาคเอกชน ส่วนราชการ กลุ่มเกษตรกร และนักวิชาการในพื้นที่ ในการเป็นหุ้นส่วนทางเศรษฐกิจในการพัฒนาภาคเกษตรตลอดห่วงโซ่อุปทาน

หมุดหมายที่ ь ไทยเป็นจุดหมายของการท่องเที่ยวที่เน้นคุณภาพและความยั่งยืน

เป้าหมาย ตัวชี้วัด และค่าเป้าหมายของการพัฒนาระดับหมุดหมาย

เป้าหมายที่ ๑ การเปลี่ยนการท่องเที่ยวไทยเป็นการท่องเที่ยวคุณภาพสูงที่เชื่อมโยงกับ อุตสาหกรรมและบริการที่มีศักยภาพอื่น

ตัวชี้วัดที่ ๑.๑ นักท่องเที่ยวชาวไทยและชาวต่างชาติมีค่าใช้จ่ายต่อวันเพิ่มขึ้นเฉลี่ย

ร้อยละ ๑๐ ต่อปี

ตัวซี้วัดที่ ๑.๒ อันดับดัชนีการพัฒนาการเดินทางและการท่องเที่ยวดีขึ้น โดยมีอันดับรวม ไม่เกินอันดับที่ ๒๕ ด้านความปลอดภัยและการรักษาความปลอดภัย ไม่เกินอันดับที่ ๕๐ ด้านความยั่งยืน ด้านสิ่งแวดล้อมไม่เกินอันดับที่ ๕๐ ด้านสุขภาพและสุขอนามัยไม่เกินอันดับที่ ๕๐ และด้านทรัพยากรทางวัฒนธรรม และการท่องเที่ยวเชิงธุรกิจ ไม่เกินอันดับที่ ๒๕

୭୭

ตัวซี้วัดที่ ๑.๔ จานวนนักท่องเที่ยวกลุ่มเดินทางซ้ำ เพิ่มขึ้นเฉลี่ยร้อยละ ๑๕ ต่อปี เป้าหมายที่ ๒ การปรับโครงสร้างการท่องเที่ยวให้พึ่งพานักท่องเที่ยวในประเทศและมีการ กระจายโอกาสทางเศรษฐกิจมากขึ้น ตัวซี้วัดที่ ๒.๑ รายได้จากการท่องเที่ยวเมืองรองเฉลี่ยทุกเมืองเพิ่มขึ้นร้อยละ ๑๐ ต่อปี (ค่าเฉลี่ยถ่วงน้าหนักของเมืองรองทั้งหมด) ตัวซี้วัดที่ ๒.๒ รายได้จากนักท่องเที่ยวชาวไทย เพิ่มขึ้นร้อยละ ๑๐ ต่อปี ตัวซี้วัดที่ ๒.๓ มีชุมชนที่เป็นวิสาหกิจเพื่อสังคม เพิ่มขึ้นเฉลี่ยปีละ ๕๐ ชุมชน เป้าหมายที่ ๓ การท่องเที่ยวไทยต้องมีการบริหารจัดการอย่างยั่งยืนในทุกมิติ ตัวซี้วัดที่ ๓.๑ ผู้ประกอบการและแหล่งท่องเที่ยวได้รับมาตรฐานการท่องเที่ยวไทย

ตัวชี้วัดที่ ๑.๓ ระดับความพึงพอใจของนักท่องเที่ยวเพิ่มขึ้น ๐.๐๕ คะแนนต่อปี

เพิ่มขึ้นร้อยละ ๑๐ ต่อปี

ตัวชี้วัดที่ ๓.๒ ชุมชนท่องเที่ยวได้รับมาตรฐานการท่องเที่ยวโดยชุมชน เพิ่มขึ้นไม่น้อยกว่า

ปีละ ๕๐ ชุมชน

กลยุทธ์การพัฒนา

กลยุทธ์ที่ ๑ การส่งเสริมการพัฒนากิจกรรม สินค้า และบริการ การท่องเที่ยวมูลค่าเพิ่มสูง กลยุทธ์ที่ ๒ การส่งเสริมการพัฒนาและยกระดับการท่องเที่ยวที่มีศักยภาพรองรับนักท่องเที่ยว

ทั่วไป

กลยุทธ์ที่ ๓ การยกระดับบริการและการบริหารจัดการการท่องเที่ยวให้ได้มาตรฐานเป็นที่ยอมรับ

ของตลาดสากล

กลยุทธ์ที่ ๔ การสนับสนุนการพัฒนาทักษะและศักยภาพของบุคลากรในภาคการท่องเที่ยว กลยุทธ์ที่ ๕ การปรับปรุงกฎหมาย/กฎระเบียบ และขั้นตอนที่ล้าสมัยและเป็นอุปสรรคต่อการทำ

ธุรกิจและการขอใบอนุญาตของผู้ประกอบการรายย่อย

กลยุทธ์ที่ ๖ การพัฒนาระบบข้อมูลการท่องเที่ยวให้เป็นระบบการท่องเที่ยวอัจฉริยะที่ นักท่องเที่ยว ผู้ประกอบการ และภาครัฐ สามารถเข้าถึงและใช้ประโยชน์ได้ง่าย

หมุดหมายที่ ๓ ไทยเป็นฐานการผลิตยานยนต์ไฟฟ้าที่สำคัญของโลก

เป้าหมาย ตัวชี้วัด และค่าเป้าหมายของการพัฒนาระดับหมุดหมาย

เป้าหมายที่ ๑ การสร้างอุปสงค์ของรถยนต์ไฟฟ้าประเภทต่างๆ เพื่อการใช้ในประเทศและ

ส่งออก

ตัวชี้วัดที่ ๑.๑ ปริมาณการใช้ยานยนต์ไฟฟ้า (ยานยนต์ที่ปล่อยมลพิษเป็นศูนย์ ซึ่งหมายถึงจำนวนจดทะเบียนรถยนต์ใหม่ ประกอบด้วยรถยนต์ประเภทยานยนต์ไฟฟ้าพลังงานแบตเตอรี่ และ ยานยนต์ไฟฟ้าเซลล์เชื้อเพลิง) จำนวน ๒๘๒,๒๔๐ คัน คิดเป็นร้อยละ ๒๖ ของยานยนต์ทั้งหมด ภายในปี ๒๕๗๐ ตัวชี้วัดที่ ๑.๒ ปริมาณการผลิตยานยนต์ไฟฟ้า (ยานยนต์ที่ปล่อยมลพิษเป็นศูนย์) จำนวน ๓๘๐,๒๕๐ คัน คิดเป็นร้อยละ ๑๗ ของยานยนต์ทั้งหมด ภายในปี ๒๕๗๐

ตัวชี้วัดที่ ๑.๓ ปริมาณรถยนต์ที่ได้ปรับเปลี่ยนเป็นยานยนต์ไฟฟ้าดัดแปลงเพิ่มขึ้น ไม่น้อยกว่า ๙๐.๐๐๐ คันภายในปี ๒๕๗๐

ตัวชี้วัดที่ ๑.๔ อัตราการขยายตัวของมูลค่าการส่งออกยานยนต์ไฟฟ้าเพิ่มขึ้นร้อยละ ๕ ต่อปี หรืออัตราการขยายตัวของมูลค่าส่งออกชิ้นส่วนยานยนต์ไฟฟ้าของไทยเพิ่มขึ้นร้อยละ ๕ ต่อปี

เป้าหมายที่ ๒ ผู้ประกอบการเดิมสามารถปรับตัวไปสู่การผลิตยานยนต์ไฟฟ้าและมีการลงทุน เทคโนโลยียานยนต์ไฟฟ้าที่สำคัญภายในประเทศ ตัวชี้วัดที่ ๒.๑ อุตสาหกรรมยานยนต์ไทยเป็นฐานการผลิตอันดับ ๑ ในอาเซียน และ อยู่อันดับ ๑ ใน ๑๐ ของโลก ตัวชี้วัดที่ ๒.๒ มูลค่าส่งเสริมการลงทุนในอุตสาหกรรมยานยนต์ไฟฟ้าและชิ้นส่วนรวม ไม่น้อยกว่า ๑๓๐,๐๐๐ ล้านบาทภายในปี ๒๕๗๐ ตัวชี้วัดที่ ๒.๓ จานวนผู้ประกอบการในห่วงโช่อุปทานของยานยนต์ไฟฟ้าเพิ่มขึ้น ไม่น้อยกว่า ๑๔ รายและเกิดการลงทุนเทคโนโลยีสำคัญของยานยนต์ไฟฟ้าในประเทศไทยภายในปี ๒๕๗๐ ้ตัวชี้วัดที่ ๒.๔ สัดส่วนจานวนผู้ประกอบการเดิมที่สามารถปรับเปลี่ยนธุรกิจไปสู่ธุรกิจใหม่ เพิ่มขึ้นร้อยละ ๑๐ ภายในปี ๒๕๗๐ ตัวชี้วัดที่ ๒.๕ จานวนแรงงานเดิมที่ได้รับการพัฒนาฝีมือแรงงานด้านยานยนต์ไฟฟ้าและ เข้ามาเป็นแรง งานในอุตสาหกรรมใหม่เพิ่มขึ้น ๕,000 คน ภายในปี ๒๕๗๐ เป้าหมายที่ ๓ การสร้างความพร้อมของปัจจัยสนับสนุนอย่างเป็นระบบ ้ตัวชี้วัดที่ ๓.๑ มูลค่าการลงทุนด้านวิทยาศาสตร์ เทคโนโลยี วิจัย และนวัตกรรม ที่เกี่ยวข้องกับยานยนต์เพิ่มขึ้นร้อยละ ๒๐ ต่อปี ตัวชี้วัดที่ ๓.๒ แรงงานที่ได้รับการพัฒนาฝีมือแรงงานด้านยานยนต์ไฟฟ้ามีจำนวน ไม่น้อยกว่า ๓๐,๐๐๐ คนภายในปี ๒๕๗๐ ตัวชี้วัดที่ ๓.๓ จานวนสถานีอัดประจุไฟฟ้าสาธารณะ/หัวจ่ายชาร์จเร็ว เพิ่มขึ้น ๕,००० หัวจ่าย ภายในปี ๒๕๗๐ ้ตัวชี้วัดที่ ๓.๔ จำนวนมาตรฐานด้านคุณสมบัติและความปลอดภัยของชิ้นส่วนหลัก ทั้งหมดของยานยนต์ไฟฟ้าเพิ่มขึ้นไม่น้อยกว่า ๑๕ ฉบับต่อปี ตัวชี้วัดที่ ๓.๕ มลพิษทางอากาศ (ฝุ่นละอองที่มีขนาดเล็กกว่า ๒.๕ ไมครอน) และปริมาณ การปล่อยก๊าซเรือนกระจกในภาคคมนาคมขนส่งลดลงร้อยละ ๔ ต่อปี กลยุทธ์การพัฒนา กลยุทธ์ที่ ๑ การส่งเสริมให้ผู้ใช้ยานยนต์ในภาคส่วนต่างๆ ปรับเปลี่ยนมาใช้ยานยนต์ไฟฟ้าเพิ่ม มากขึ้น กลยุทธ์ที่ ๒ การสนับสนุนให้เกิดการขยายตัวของตลาดส่งออกยานยนต์ไฟฟ้า กลยุทธ์ที่ ๓ การกำหนดเป้าหมาย/แผน และดาเนินการเปลี่ยนผ่านอุตสาหกรรมยานยนต์เดิมไปสู่ ยานยนต์ไฟฟ้า อย่างเป็นระบบชัดเจนตลอดทั้งห่วงโซ่อุปทาน ในระยะ ๕ ปี กลยุทธ์ที่ ๔ การยกระดับขีดความสามารถของผู้ประกอบการไทยในการลงทุนผลิตยานยนต์ไฟฟ้า แบตเตอรี่และชิ้นส่วนสำคัญ กลยุทธ์ที่ ๕ มาตรการสำหรับกลุ่มผู้ได้รับผลกระทบ กลยุทธ์ที่ ๖ การวิจัยพัฒนาเทคโนโลยีและนวัตกรรมที่เกี่ยวข้องกับยานยนต์ไฟฟ้าและยานยนต์ ไร้คนขับ

กลยุทธ์ที่ ๗ โครงสร้างพื้นฐานด้านพลังงานที่มีความพร้อมรองรับปริมาณการใช้งานยานยนต์ไฟฟ้า ในอนาคตได้อย่างเหมาะสมและเพียงพอ

กลยุทธ์ที่ ๘ การปรับปรุงและจัดทำกฎระเบียบที่เกี่ยวข้องให้เอื้อกับการเติบโตของอุตสาหกรรม ยานยนต์ไฟฟ้าและให้ความสำคัญกับการบูรณาการการทำงานร่วมกันระหว่างรัฐและเอกชน

ເວຍ

กลยุทธ์ที่ ๙ การผลิตและพัฒนาทักษะแรงงานให้สอดคล้องกับความต้องการของอุตสาหกรรม ยานยนต์ไฟฟ้า กลยุทธ์ที่ ๑๐ มาตรฐานด้านคุณสมบัติและความปลอดภัย กลยุทธ์ที่ ๑๑ การสนับสนุนเงินทุนให้กับผู้ประกอบการที่ลงทุนในอุตสาหกรรมยานยนต์พลังงาน สะอาด หมุดหมายที่ ๔ ไทยเป็นศูนย์กลางทางการแพทย์และสุขภาพมูลค่าสูง เป้าหมาย ตัวชี้วัด และค่าเป้าหมายของการพัฒนาระดับหมุดหมาย เป้าหมายที่ ๑ ไทยมีศักยภาพในการสร้างมูลค่าทางเศรษฐกิจจากสินค้าและบริการสุขภาพ ้ตัวชี้วัดที่ ๑.๑ สัดส่วนมูลค่าเพิ่มสินค้าและบริการสุขภาพต่อผลิตภัณฑ์มวลรวมใน ประเทศอยู่ที่ร้อยละ ๑.๗ เป้าหมายที่ ๒ องค์ความรู้ด้านการแพทย์และสาธารณสุขมีศักยภาพ เอื้อต่อการสร้าง มูลค่าเพิ่มในสินค้าและบริการทางสุขภาพ ตัวชี้วัดที่ ๒.๑ มูลค่าการนาเข้าครุภัณฑ์ทางการแพทย์ลดลงไม่น้อยกว่าร้อยละ ๒๐ (๒๐,๐๐๐ ล้านบาท) เมื่อสิ้นสุดแผน เป้าหมายที่ ๓ ประชาชนไทยได้รับความเป็นธรรมในการเข้าถึงบริการสุขภาพ ้ ตัวชี้วัดที่ ๓.๑ สัดส่วนค่าใช้จ่ายด้านสุขภาพของครัวเรือนต่อค่าใช้จ่ายสุขภาพทั้งหมด ไม่เกินร้อยละ ๑๒ เป้าหมายที่ 🛯 ระบบบริหารจัดการภาวะฉุกเฉินด้านสุขภาพมีความพร้อมรองรับภัยคุกคาม สุขภาพ ตัวชี้วัดที่ ๔.๑ การประเมินผลสมรรถนะหลักในการปฏิบัติตามกฎอนามัยระหว่าง ประเทศทุกตัวชี้วัดมีค่าไม่ต่ำกว่า ๔ กลยุทธ์การพัฒนา กลยุทธ์ที่ ๑ การส่งเสริมบริการทางการแพทย์ที่มีศักยภาพในการสร้างมูลค่าทางเศรษฐกิจ กลยุทธ์ที่ ๒ การผลักดันให้ประเทศไทยเป็นศูนย์กลางบริการเพื่อส่งเสริมสุขภาพระดับโลก กลยุทธ์ที่ ๓ การสร้างมูลค่าเพิ่มให้อุตสาหกรรมทางการแพทย์และสุขภาพ กลยุทธ์ที่ ๔ การสร้างเสริมขีดความสามารถทางวิชาการด้านการศึกษา วิจัย และเทคโนโลยี ทางการแพทย์ กลยุทธ์ที่ ๕ การบริหารจัดการระบบบริการสุขภาพบนพื้นฐานความสมดุลทางเศรษฐกิจและ สุขภาพของคนไทย กลยุทธ์ที่ ๖ การยกระดับศักยภาพระบบบริหารจัดการภาวะฉุกเฉินด้านสาธารณสุขเพื่อลด ผลกระทบต่อบริการทางเศรษฐกิจและสุขภาพ หมุดหมายที่ ๕ ไทยเป็นประตูการค้าการลงทุนและยุทธศาสตร์ทางโลจิสติกส์ที่สำคัญของภูมิภาค เป้าหมาย ตัวชี้วัด และค่าเป้าหมายของการพัฒนาระดับหมุดหมาย เป้าหมายที่ ๑ ไทยเป็นประตูการค้าการลงทุนในภูมิภาค ตัวชี้วัดที่ ๑.๑ อันดับความสามารถในการแข่งขันด้านเศรษฐกิจ (โดยสถาบันการจัดการ นานาชาติ) มีอันดับดีขึ้น เป้าหมายที่ ๒ ไทยเป็นห่วงโซ่อุปทานของภูมิภาค ้ ตัวชี้วัดที่ ๒.๑ ๑) มูลค่าการลงทุนรวมในประเทศขยายตัวเฉลี่ยไม่น้อยกว่าร้อยละ ๖ ต่อปี หรือ ๒) สัดส่วนการลงทุนรวมต่อผลผลิตมวลรวมในประเทศเฉลี่ยไม่น้อยกว่าร้อยละ ๒๗ ต่อปี

୭୯

ตัวชี้วัดที่ ๒.๒ ๑) มูลค่าการส่งออกสินค้าของไทยกับประเทศทั่วโลกขยายตัวเฉลี่ยไม่น้อย กว่าร้อยละ ๗ ต่อปี หรือ ๒) สัดส่วนการเติบโตของปริมาณการส่งออกสินค้าของไทยต่อการเติบโตของปริมาณการ ส่งออกสินค้าของโลกเฉลี่ยไม่น้อยกว่า ๑.๕ ต่อปี

เป้าหมายที่ ๓ ไทยเป็นประตูและทางเชื่อมโครงข่ายคมนาคมและโลจิสติกส์ของภูมิภาค ตัวชี้วัดที่ ๓.๑ ดัชนีวัดประสิทธิภาพด้านโลจิสติกส์ระหว่างประเทศของประเทศไทยอยู่ใน อันดับไม่ต่ำกว่าอันดับที่ ๒๕หรือคะแนนไม่ต่ำกว่า ๓.๖๐

ตัวชี้วัดที่ ๓.๒ สัดส่วนต้นทุนโลจิสติกส์ของประเทศไทยต่อผลิตภัณฑ์มวลรวมในประเทศ น้อยกว่าร้อยละ ๑๑

กลยทธ์การพัฒนา

กลยุทธ์ที่ ๑ การสร้างจุดยืนของไทยภายใต้บริบทโลกใหม่

กลยุทธ์ที่ ๒ การพัฒนาโครงสร้างพื้นฐานและปัจจัยสนับสนุนเพื่อเป็นประตูการค้าการลงทุนและ ฐานเศรษฐกิจสำคัญของภูมิภาค

กลยุทธ์ที่ ๓ การผลักดันการลงทุนเพื่อปรับโครงสร้างอุตสาหกรรมเป้าหมายสู่ไทยแลนด์ ๔.๐ หมุดหมายที่ ๖ ไทยเป็นศูนย์กลางอุตสาหกรรมอิเล็กทรอนิกส์อัจฉริยะและอุตสาหกรรมดิจิทัลของ

อาเซียน

เป้าหมาย ตัวชี้วัด และค่าเป้าหมายของการพัฒนาระดับหมุดหมาย เป้าหมายที่ ๑ เศรษฐกิจดิจิทัลภายในประเทศมีการขยายตัวเพิ่มขึ้น

ตัวชี้วัดที่ ๑.๑ สัดส่วนมูลค่าเพิ่มของอุตสาหกรรมเทคโนโลยีดิจิทัลต่อผลิตภัณฑ์มวลรวม ในประเทศเพิ่มขึ้นเป็นร้อยละ ๓๐ ภายในปี ๒๕๗๐

ตัวชี้วัดที่ ๑.๒ มีกระดานข้อมูลดิจิทัลของภาครัฐที่สามารถติดตามจำนวนธุรกรรม งานบริการภาครัฐที่ปรับเปลี่ยนเป็นดิจิทัลได้ภายในปี ๒๕๖๖ และงานบริการภาคประชาชนของภาครัฐต้อง ปรับเปลี่ยนเป็นดิจิทัลทั้งหมดภายในปี ๒๕๗๐

ตัวชี้วัดที่ ๑.๓ มูลค่าของค่าใช้จ่ายทางการวิจัยและพัฒนาด้านนวัตกรรมเพิ่มขึ้นเป็น อย่างน้อยร้อยละ ๕ ของปีฐาน ภายในปี ๒๕๗๐

ตัวชี้วัดที่ ๑.๔ มีบริการอินเทอร์เน็ตความเร็วสูงที่สามารถเข้าถึงและพร้อมใช้แก่ ประชาชนโดยครอบคลุมพื้นที่ทุกหมู่บ้าน พื้นที่ชุมชน และสถานที่ท่องเที่ยว

เป้าหมายที่ 🖿 การส่งออกของอุตสาหกรรมอิเล็กทรอนิกส์อัจฉริยะของประเทศเพิ่มขึ้น ตัวชี้วัดที่ ๒.๑ สัดส่วนการส่งออกในอุตสาหกรรมอิเล็กทรอนิกส์อัจฉริยะของประเทศ

คิดเป็นร้อยละ ๖๐ ของมูลค่าการส่งออกอุตสาหกรรมไฟฟ้าและอิเล็กทรอนิกส์ทั้งหมดภายในปี ๒๕๗๐ ตัวชี้วัดที่ ๒.๒ มีบุคลากรที่มีทักษะด้าน "ผู้บูรณาการระบบอิเล็กทรอนิกส์อัจฉริยะ"

เพื่อรองรับการขยายตัวของอุตสาหกรรมอิเล็กทรอนิกส์อัจฉริยะ จำนวน ๔๐๐,๐๐๐ รายภายในปี ๒๕๗๐ เป้าหมายที่ ๓ อุตสาหกรรมดิจิทัลและอุตสาหกรรมอิเล็กทรอนิกส์อัจฉริยะของประเทศมีความ

เข้มแข็งขึ้น

ตัวชี้วัดที่ ๓.๑ จำนวนผู้ประกอบการด้านเทคโนโลยีขนาดใหญ่ของโลกลงทุนในประเทศไทย อย่างน้อย ๓ ราย ภายในปี ๒๕๗๐

ตัวชี้วัดที่ ๓.๒ จำนวนสตาร์ทอัพด้านเทคโนโลยีเพิ่มขึ้นไม่น้อยกว่า ๖,๐๐๐ แห่ง ในปี ๒๕๗๐ โดย ๑ ใน ๓ เป็นผู้ประกอบการที่ย้ายมาจากต่างประเทศ

ตัวชี้วัดที่ ๓.๓ มีแรงงานที่เป็นผู้เชี่ยวชาญทางดิจิทัล (ระดับ ๔) ไม่น้อยกว่าร้อยละ ๖ ของจำนวน ประชากรไทยภายในปี ๒๕๗๐

ตัวชี้วัดที่ ๓.๔ มีจุดเชื่อมต่อและแลกเปลี่ยนข้อมูลจราจรอินเทอร์เน็ตระหว่างประเทศที่ทำ ให้บริการดิจิทัลของไทยสามารถแข่งขันได้ภายในปี ๒๕๗๐

กลยุทธ์การพัฒนา

กลยุทธ์ที่ ๑ การขับเคลื่อนสังคมและเศรษฐกิจไทยด้วยดิจิทัล

กลยุทธ์ที่ ๒ การพัฒนาต่อยอดฐานอุตสาหกรรมไฟฟ้าและอิเล็กทรอนิกส์

กลยุทธ์ที่ ๓ อุตสาหกรรมดิจิทัลในประเทศที่สามารถแข่งขันได้

กลยุทธ์ที่ ๔ การพัฒนาระบบนิเวศเพื่อสนับสนุนการพัฒนาอุตสาหกรรมอิเล็กทรอนิกส์อัจฉริยะ อุตสาหกรรมและบริการดิจิทัล

หมุดหมายที่ ๗ ไทยมีวิสาหกิจขนาดกลางและขนาดย่อมที่เข้มแข็งมีศักยภาพสูงและสามารถแข่งขันได้ เป้าหมาย ตัวชี้วัด และค่าเป้าหมายของการพัฒนาระดับหมุดหมาย

เป้าหมายที่ ๑ วิสาหกิจขนาดกลางและขนาดย่อมมีสภาพแวดล้อมที่เอื้ออานวยต่อการเติบโต

และแข่งขันได้

ตัวซี้วัดที่ ๑.๑ สัดส่วนวิสาหกิจขนาดกลางและขนาดย่อมที่ขึ้นทะเบียนกับสำนักงาน ประกันสังคม (มาตรา ๓๓) ต่อวิสาหกิจขนาดกลางและขนาดย่อมรวม เพิ่มขึ้นเป็นร้อยละ ๒๐ สัดส่วนวิสาหกิจ ขนาดกลางและขนาดย่อมที่จดทะเบียนนิติบุคคลต่อวิสาหกิจขนาดกลางและขนาดย่อมรวม เพิ่มขึ้นเป็นร้อยละ ๔๐ สัดส่วนวิสาหกิจขนาดกลางและขนาดย่อมที่จดทะเบียนภาษีมูลค่าเพิ่มต่อวิสาหกิจขนาดกลางและขนาดย่อมรวม เพิ่มขึ้นเป็นร้อยละ ๕ ในปี ๒๕๗๐ รวมทั้งสัดส่วนวิสาหกิจขนาดกลางและขนาดย่อมที่จดทะเบียนพาณิชย์ต่อ วิสาหกิจขนาดกลางและขนาดย่อมรวม เพิ่มขึ้นเป็นร้อยละ ๒๐ ในปี ๒๕๗๐

ตัวชี้วัดที่ ๑.๒ มูลค่าการระดมทุนผ่านตลาดทุน ขยายตัวเฉลี่ยไม่ต่ำกว่าร้อยละ ๑๒ ต่อปี และสัดส่วนการเข้าถึงสินเชื่อของวิสาหกิจขนาดกลางและขนาดย่อมต่อสินเชื่อรวม เพิ่มขึ้นเป็นไม่น้อยกว่าร้อยละ ๖๐ ภายในปี ๒๕๗๐

ตัวซื้วัดที่ ๑.๓ อันดับความสามารถในการแข่งขันด้านกฎระเบียบทางการค้า ไม่เกินอันดับ ที่ ๔๐ ในปี ๒๕๗๐ มีการออกกฎหมายลาดับรองภายใต้พระราชบัญญัติการแข่งขันทางการค้า พ.ศ.๒๕๖๐ จำนวนเฉลี่ยไม่น้อยกว่า ๒ ฉบับต่อปี และมีสัดส่วนของจำนวนเรื่องร้องเรียนที่พิจารณาแล้วเสร็จต่อจำนวนเรื่อง ร้องเรียนรวมเพิ่มขึ้นเป็นร้อยละ ๘๐ - ๙๐ ต่อปี

ตัวชี้วัดที่ ๑.๔ ระบบฐานข้อมูลวิสาหกิจขนาดกลางและขนาดย่อมที่รัฐบาลและ ผู้ประกอบการวิสาหกิจขนาดกลางและขนาดย่อมใช้ได้ เป็นปัจจุบันและทั่วถึง

เป้าหมายที่ ๒ วิสาหกิจขนาดกลางและขนาดย่อม มีศักยภาพสูงในการดำเนินธุรกิจ สามารถ ยกระดับและปรับตัวเข้าสู่การแข่งขันใหม่

ตัวซี้วัดที่ ๒.๑ สัดส่วนผลิตภัณฑ์มวลรวมในประเทศของวิสาหกิจขนาดกลางและ ขนาดย่อม ต่อผลิตภัณฑ์มวลรวมภายในประเทศ เพิ่มขึ้นเป็นร้อยละ ๔๐ และสัดส่วนมูลค่าการส่งออกของวิสาหกิจ ขนาดกลางและขนาดย่อม ต่อการส่งออกทั้งประเทศ เพิ่มขึ้นเป็นร้อยละ ๒๐ ในปี ๒๕๗๐

ตัวชี้วัดที่ ๒.๒ สัดส่วนมูลค่าพาณิชย์อิเล็กทรอนิกส์ของวิสาหกิจขนาดกลางและ ขนาดย่อม ต่อมูลค่าพาณิชย์อิเล็กทรอนิกส์ของประเทศ เพิ่มขึ้นไม่น้อยกว่าร้อยละ ๑๐ จากปีฐาน (ปี ๒๕๖๕) ตัวชี้วัดที่ ๒.๓ วิสาหกิจขนาดกลางและขนาดย่อมที่เป็นผู้ส่งออกรายใหม่ เพิ่มขึ้น

ไม่น้อยกว่า ๒,๐๐๐ รายต่อปี

ตัวซี้วัดที่ ๒.๔ ส่วนแบ่งตลาดภายในประเทศของวิสาหกิจขนาดกลางและขนาดย่อม เพิ่มขึ้นเป็นร้อยละ ๒๕ในปี ๒๕๗๐ ตัวซี้วัดที่ ๒.๕ มูลค่าการจัดซื้อจัดจ้างวิสาหกิจขนาดกลางและขนาดย่อม ของภาครัฐ

ขยายตัวเฉลี่ยไม่ต่ำกว่าร้อยละ ๕ ต่อปี

ตัวซี้วัดที่ ๒.๖ มูลค่าการจัดเก็บภาษีมูลค่าเพิ่มจากวิสาหกิจขนาดกลางและขนาดย่อม ขยายตัวเฉลี่ยไม่ต่ำกว่าร้อยละ ๑๐ ต่อปี

เป้าหมายที่ ๓ วิสาหกิจขนาดกลางและขนาดย่อมสามารถเข้าถึงและได้รับการส่งเสริมอย่างมี ประสิทธิผลจากภาครัฐ

ตัวชี้วัดที่ ๓.๑ จำนวนสตาร์ทอัพ ซีรีส์ซี ขึ้นไป เพิ่มขึ้นเป็น ๒๐ ราย ในปี ๒๕๗๐ ตัวชี้วัดที่ ๓.๒ จำนวนการจดทะเบียนวิสาหกิจเพื่อสังคม เพิ่มขึ้นไม่น้อยกว่าร้อยละ ๒๕

ต่อปี

ของภาครัฐ

กลยุทธ์การพัฒนา

กลยุทธ์ที่ ๑ การพัฒนาระบบนิเวศให้เอื้ออานวยต่อการทาธุรกิจและการยกระดับความสามารถ ในการแข่งขันของวิสาหกิจขนาดกลางและขนาดย่อม

กลยุทธ์ที่ ๒ การพัฒนาแพลตฟอร์มเชื่อมโยงฐานข้อมูลวิสาหกิจขนาดกลางและขนาดย่อม และ ส่งเสริมให้วิสาหกิจขนาดกลางและขนาดย่อมเข้าสู่ระบบ

กลยุทธ์ที่ ๓ จัดให้มีกลไกทางการเงินที่เหมาะสมกับลักษณะเฉพาะของวิสาหกิจขนาดกลางและ ขนาดย่อมเพื่อให้วิสาหกิจขนาดกลางและขนาดย่อมทุกกลุ่มสามารถเข้าถึงแหล่งทุนได้อย่างทั่วถึง

กลยุทธ์ที่ ๔ การส่งเสริมการพัฒนา วิสาหกิจขนาดกลางและขนาดย่อม ให้เป็นผู้ประกอบการใน ยุคดิจิทัล

กลยุทธ์ที่ ๕ การยกระดับประสิทธิภาพกระบวนการส่งเสริมวิสาหกิจขนาดกลางและขนาดย่อม

กลยุทธ์ที่ ๖ การพัฒนาระบบนิเวศให้เอื้อต่อการสร้างธุรกิจสตาร์ทอัพ และผู้ประกอบการ ที่ขับเคลื่อนด้วยนวัตกรรม รวมทั้งให้เข้าถึงแหล่งเงินทุนที่เหมาะสม และเชื่อมโยงเข้าสู่เครือข่ายระดับโลก และ ยกระดับสู่ตลาดต่างประเทศ

กลยุทธ์ที่ ๗ การส่งเสริมวิสาหกิจเพื่อสังคมให้มีศักยภาพการดาเนินการในเชิงธุรกิจ หมุดหมายที่ ๘ ไทยมีพื้นที่และเมืองอัจฉริยะที่น่าอยู่ ปลอดภัย เติบโต่ได้อย่างยั่งยืน เป้าหมาย ตัวชี้วัด และค่าเป้าหมายของการพัฒนาระดับหมุดหมาย

เป้าหมายที่ ๑ การเจริญเติบโตทางเศรษฐกิจของภาคและการลงทุนในเขตเศรษฐกิจพิเศษ ขยายตัวเพิ่มขึ้น

ตัวซี้วัดที่ ๑.๑ อัตราการเติบโตของรายได้ต่อประชากรในภาค เพิ่มขึ้นไม่น้อยกว่าอัตรา การเติบโตของรายได้ต่อประชากรของประเทศ

ตัวซื้วัดที่ ๑.๒ มูลค่าการลงทุนในเขตเศรษฐกิจพิเศษ เพิ่มขึ้นตามเป้าหมายในแผนแม่บท ภายใต้ยุทธศาสตร์ชาติ ประเด็นที่ ๙ เขตเศรษฐกิจพิเศษ โดยเขตพัฒนาพิเศษภาคตะวันออกมีมูลค่าการลงทุนรวม ๕๐๐,๐๐๐ ล้านบาท พื้นที่ระเบียงเศรษฐกิจภาคใต้มีมูลค่าการลงทุนรวม ๑๐๐,๐๐๐ ล้านบาท และเขตพัฒนาเศรษฐกิจพิเศษชายแดนมีมูลค่าการลงทุนรวม ๑๐,๐๐๐ ล้านบาท

เป้าหมายที่ ๒ ความไม่เสมอภาคในการกระจายรายได้ของภาคลดลง

ตัวชี้วัดที่ ๒.๑ สัมประสิทธิ์ความไม่เสมอภาคในการกระจายรายได้ของภาค ต่ำกว่า สัมประสิทธิ์ความไม่เสมอภาคของประเทศ

୭୯

ตัวชี้วัดที่ ๒.๒ สัดส่วนผู้มีงานทำในแต่ละภาค เพิ่มสูงขึ้นกว่าสัดส่วนผู้มีงานทำของภาค ในปี ๒๕๖๓ ยกเว้นกรุงเทพมหานครมีสัดส่วนผู้มีงานทำไม่เกินร้อยละ ๑๓ ของจานวนผู้มีงานทำทั้งหมด เป้าหมายที่ ๓ การพัฒนาเมืองให้มีความน่าอยู่ อย่างยั่งยืน มีความพร้อมในการรับมือและ ปรับตัวต่อการเปลี่ยนแปลงทุกรูปแบบ เพื่อให้ประชาชนทุกกลุ่มมีคุณภาพชีวิตที่ดีอย่างทั่วถึง ตัวชี้วัดที่ ๓.๑ เมืองอัจฉริยะมีจำนวนรวมทั้งสิ้นไม่ต่ำกว่า ๑๐๕ พื้นที่ ภายในปี ๒๕๗๐

ตัวชี้วัดที่ ๓.๒ เมืองน่าอยู่อย่างยั่งยืนมีจำนวนมากขึ้น

กลยุทธ์การพัฒนา

กลยุทธ์ที่ ๑ การสร้างความเข้มแข็งเศรษฐกิจฐานราก

กลยุทธ์ที่ ๒ การส่งเสริมกลไกความร่วมมือภาครัฐ เอกชน ประชาชน และประชาสังคมเพื่อการ พัฒนาพื้นที่และเมือง

กลยุทธ์ที่ ๓ การสร้างความพร้อมด้านโครงสร้างพื้นฐาน โลจิสติกส์ และดิจิทัลรองรับพื้นที่ เศรษฐกิจหลักและเมือง

กลยุทธ์ที่ ๔ การเสริมสร้างความเข้มแข็งในการบริหารจัดการพื้นที่และเมือง

หมุดหมายที่ ๙ ไทยมีความยากจนข้ามรุ่นลดลง และมีความคุ้มครองทางสังคมที่เพียงพอ เหมาะสม เป้าหมาย ตัวชี้วัด และค่าเป้าหมายของการพัฒนาระดับหมุดหมาย

เป้าหมายที่ ๑ ครัวเรือนที่มีแนวโน้มกลายเป็นครัวเรือนยากจนข้ามรุ่น มีโอกาสในการเลื่อน สถานะทางเศรษฐกิจและสังคม จนสามารถหลุดพ้นจากความยากจนได้อย่างยั่งยืน

ตัวชี้วัดที่ ๑.๑ ทุกครัวเรือนที่ถูกคัดกรองว่ามีแนวโน้มกลายเป็นครัวเรือนยากจนข้ามรุ่น ในปี ๒๕๖๕ สามารถหลุดพ้นจากสถานการมีแนวโน้มเป็นครัวเรือนยากจนข้ามรุ่นภายในปี ๒๕๗๐

ตัวชี้วัดที่ ๑.๒ อัตราการเข้าเรียนสุทธิแบบปรับของเด็กจากครัวเรือนยากจนข้ามรุ่นระดับ มัธยมศึกษาตอนต้นไม่ต่ำกว่าร้อยละ ๑๐๐ และระดับมัธยมศึกษาตอนปลายหรือเทียบเท่า ไม่ต่ำกว่าร้อยละ ๗๐ **ตัวชี้วัดที่ ๑.๓** เด็กจากครัวเรือนยากจนข้ามรุ่น เติบโตไปเป็นแรงงานที่มีทักษะหรือ

สำเร็จการศึกษาในระดับอุดมศึกษาหรือเทียบเท่า เพิ่มขึ้นไม่ต่ำกว่าร้อยละ ๕๐

ตัวชี้วัดที่ ๑.๔ สัดส่วนของเด็กปฐมวัยในครัวเรือนยากจนข้ามรุ่น มีปัญหาพัฒนาการ ไม่เป็นไปตามเกณฑ์ลดลงร้อยละ ๒๐

เป้าหมายที่ ๒ คนทุกช่วงวัยได้รับความคุ้มครองทางสังคมที่เพียงพอต่อการดำรงชีวิต ตัวชี้วัดที่ ๒.๑ ดัชนีรวมของความคุ้มครองทางสังคมมีค่าไม่ต่ำกว่า ๑๐๐ โดยดัชนี รวมของความคุ้มครองทางสังคมประกอบด้วย ๓ มิติ โดยมีตัวชี้วัดในแต่ละมิติ ดังนี้

๑) ความคุ้มครองทางสังคมสำหรับวัยเด็ก

(๑) อัตราการเข้าถึงบริการเลี้ยงดูเด็กปฐมวัย(๐-๒ปี)เพิ่มขึ้นไม่ต่ำกว่าร้อยละ ๕๐

๒) ความคุ้มครองทางสังคมสาหรับวัยแรงงาน

(๑) แรงงานที่อยู่ในระบบประกันสังคม มีสัดส่วนไม่น้อยกว่าร้อยละ ๖๐ ของกำลังแรงงานรวม

- (๒) จำนวนผู้ที่อยู่ในระบบการออมเพื่อการเกษียณภาคสมัครใจที่ภาครัฐจ่าย สมทบ เพิ่มขึ้นไม่ต่ำกว่าร้อยละ ๑๐๐
- (๓) แรงงานที่อยู่ภายใต้การจ้างงานทุกประเภทได้รับความคุ้มครองโดย กฎหมายแรงงาน
- ๓) ความคุ้มครองทางสังคมสาหรับผู้สูงวัย
 - (๑) สัดส่วนผู้สูงอายุที่ยากจนลดลง เหลือไม่เกินร้อยละ ๔

ದ

(๒) สัดส่วนของผู้สูงอายุที่มีภาวะพึ่งพิงที่เข้าถึงบริการดูแลระยะยาวด้าน สาธารณสุขในระบบหลักประกันสุขภาพแห่งชาติ เพิ่มขึ้นเป็นไม่ต่ำว่า ร้อยละ ๗๐ กลยุทธ์การพัฒนา กลยุทธ์ที่ ๑ การแก้ปัญหาความยากจนข้ามรุ่นแบบมุ่งเป้าให้ครัวเรือนหลุดพ้นความยากจน อย่างยั่งยืน กลยุทธ์ที่ ๒ การสร้างโอกาสที่เสมอภาคแก่เด็กจากครัวเรือนยากจนข้ามรุ่น กลยุทธ์ที่ ๓ การยกระดับความคุ้มครองทางสังคมสาหรับคนทุกช่วงวัย กลยุทธ์ที่ ๔ การพัฒนาระบบความคุ้มครองทางสังคมให้มีประสิทธิภาพ กลยุทธ์ที่ ๕ การบูรณาการฐานข้อมูลเพื่อลดความยากจนข้ามรุ่นและจัดความคุ้มครองทางสังคม หมุดหมายที่ ๑๐ ไทยมีเศรษฐกิจหมุนเวียนและสังคมคาร์บอนต่ำ เป้าหมาย ตัวขี้วัด และค่าเป้าหมายของการพัฒนาระดับหมุดหมาย เป้าหมายที่ ๑ การเพิ่มมูลค่าจากเศรษฐกิจหมุนเวียน และการใช้ทรัพยากรอย่างมี ประสิทธิภาพ ตัวชี้วัดที่ ๑.๑ มูลค่าผลิตภัณฑ์มวลรวมในประเทศจากเศรษฐกิจหมุนเวียนเพิ่มขึ้น สามารถสนับสนุนการขยายตัวทางเศรษฐกิจได้ไม่น้อยกว่าร้อยละ ๑ ในปี ๒๕๗๐ ตัวชี้วัดที่ ๑.๒ การบริโภควัสดุในประเทศมีปริมาณลดลงไม่น้อยกว่าร้อยละ ๒๕ ในปี ๒๕๗๐ ตัวชี้วัดที่ ๑.๓ ดัชนีการหมุนเวียนวัสดุสาหรับผลิตภัณฑ์เป้าหมาย (พลาสติก, วัสดุ ก่อสร้าง, เกษตร-อาหาร)เพิ่มขึ้นไม่น้อยกว่าร้อยละ ๑๐ ในปี ๒๕๗๐ เป้าหมายที่ ๒ การอนุรักษ์ ฟื้นฟู และใช้ประโยชน์จากทรัพยากรธรรมชาติอย่างยั่งยืน ตัวชี้วัดที่ ๒.๑ คะแนนดัชนีสมรรถนะด้านสิ่งแวดล้อมดีขึ้น ติดอันดับ ๑ ใน ๓ ของ ประเทศในภูมิภาคเอเชียตะวันออกเฉียงใต้ โดยมีคะแนนไม่น้อยกว่า ๕๕ คะแนน ในปี ๒๕๗๐ ตัวชี้วัดที่ ๒.๒ พื้นที่ป่าไม้เพิ่มขึ้นโดยเป็นป่าไม้ธรรมชาติร้อยละ ๓๓ และพื้นที่ป่า เศรษฐกิจเพื่อการใช้ประโยชน์ ร้อยละ ๑๒ ของพื้นที่ประเทศ ภายในปี ๒๕๗๐ เป้าหมายที่ ๓ การสร้างสังคมคาร์บอนต่ำและยั่งยืน ตัวชี้วัดที่ ๓.๑ สัดส่วนของการใช้พลังงานทดแทนต่อปริมาณการใช้พลังงานขั้นสุดท้าย เพิ่มขึ้น มีสัดส่วนไม่น้อยกว่าร้อยละ ๒๔ ภายในปี ๒๕๗๐ ตัวซื้วัดที่ ๓.๒ การนาขยะกลับมาใช้ประโยชน์ใหม่เพิ่มขึ้น โดยมีอัตราการนาขยะกลับมา ใช้ใหม่ของประเทศไม่ต่ำกว่าร้อยละ ๔๐ ของปริมาณขยะที่นากลับมาใช้ใหม่ได้ ภายในปี ๒๕๗๐ ตัวชี้วัดที่ ๓.๓ ปริมาณขยะต่อหัวในปี ๒๕๗๐ ลดลงจากปี ๒๕๖๐ ร้อยละ ๑๐ กลยุทธ์การพัฒนา กลยุทธ์ที่ ๑ การพัฒนาอุตสาหกรรมและบริการตามหลักเศรษฐกิจหมุนเวียนและสังคม คาร์บอนต่ำ กลยุทธ์ที่ ๒ การสร้างรายได้สุทธิให้ชุมชน ท้องถิ่น และเกษตรกร จากเศรษฐกิจหมุนเวียนและ สังคมคาร์บอนต่ำ กลยุทธ์ที่ ๓ การฟื้นฟูทรัพยากรธรรมชาติและเพิ่มประสิทธิภาพการใช้ทรัพยากรอย่างชาญฉลาด บนหลักปรัชญาของเศรษฐกิจพอเพียง

กลยุทธ์ที่ ๔ การพัฒนาเทคโนโลยี นวัตกรรมและกลไกสนับสนุนเศรษฐกิจหมุนเวียนและสังคม

คาร์บอนต่ำ

กลยุทธ์ที่ ๕ การปรับพฤติกรรมทางเศรษฐกิจและการดารงชีพเข้าสู่วิถีชีวิตใหม่อย่างยั่งยืน

หมุดหมายที่ ๑๑ ไทยสามารถลดความเสี่ยงและผลกระทบจากภัยธรรมชาติและการเปลี่ยนแปลงสภาพ ภูมิอากาศ

เป้าหมาย ตัวชี้วัด และค่าเป้าหมายของการพัฒนาระดับหมุดหมาย เป้าหมายที่ ๑ ความเสียหายและผลกระทบจากภัยธรรมชาติและการเปลี่ยนแปลงสภาพ

ฏมิอากาศลดลง

ตัวซี้วัดที่ ๑.๑ จำนวนประชาชนที่เสียชีวิต สูญหาย และได้รับผลกระทบโดยตรงจากภัย ธรรมชาติลดลง เมื่อเทียบกับค่าเฉลี่ยในแผนพัฒนาฯ ฉบับที่ ๑๒ ในแต่ละภัย

ตัวชี้วัดที่ ๑.๒ ความสูญเสียทางเศรษฐกิจจากภัยธรรมชาติโดยตรงต่อผลิตภัณฑ์มวลรวม ของประเทศ (รวมถึงความเสียหายที่เกิดกับโครงสร้างพื้นฐานและการหยุดชะงักของการบริการขั้นพื้นฐานที่สำคัญ) ลดลงเมื่อเทียบกับค่าเฉลี่ยในแผนพัฒนาฯ ฉบับที่ ๑๒

ตัวซี้วัดที่ ๑.๓ จำนวนพื้นที่และมูลค่าความเสียหายจากภัยธรรมชาติลดลงเมื่อเทียบกับ ค่าเฉลี่ยในแผนพัฒนาฯฉบับที่ ๑๒

เป้าหมายที่ ๒ ความเสี่ยงจากภัยธรรมชาติและการเปลี่ยนแปลงสภาพภูมิอากาศลดลง

ตัวชี้วัดที่ ๒.๑ มีแผนที่แสดงพื้นที่เสี่ยงจากภัยธรรมชาติและการเปลี่ยนแปลงสภาพ ภูมิอากาศในระดับพื้นที่โดยเฉพาะพื้นที่สำคัญด้านต่างๆ หรือระดับจังหวัดอย่างครอบคลุม เชื่อมโยงกับฐานข้อมูล ของมิติทางเศรษฐกิจ สังคม และสิ่งแวดล้อมที่สำคัญ

ตัวชี้วัดที่ ๒.๒ การมีแผนจัดการป้องกันความเสี่ยงจากภัยธรรมชาติและการเปลี่ยนแปลง สภาพภูมิอากาศในระดับพื้นที่ โดยเฉพาะพื้นที่สำคัญ

ตัวชี้วัดที่ ๒.๓ การเตือนภัยที่มีประสิทธิภาพ (ครอบคลุมภัยสำคัญ สามารถเชื่อมโยง ระดับพื้นที่ ระดับประเทศและระดับโลก มีความแม่นยา ทันต่อเวลา และสามารถเข้าถึงกลุ่มเปราะบางได้)

เป้าหมายที่ ๓ สังคมไทยมีภูมิคุ้มกันจากภัยธรรมชาติและการเปลี่ยนแปลงสภาพภูมิอากาศ ตัวซี้วัดที่ ๓.๑ ชุมชน ท้องถิ่น อาสาสมัคร และเครือข่าย ที่สามารถจัดการความเสี่ยงจาก ภัยธรรมชาติและการเปลี่ยนแปลงสภาพภูมิอากาศเบื้องต้นได้ด้วยตนเอง เพิ่มขึ้นเป็นร้อยละ ๘๐ ภายในปี ๒๕๗๐

และมีการจัดฝึกอบรมด้านการป้องกันและบรรเทาผลกระทบจากภัยธรรมชาติและการเปลี่ยนแปลงสภาพภูมิอากาศ ครอบคลุมทุกพื้นที่ของประเทศ

ตัวชี้วัดที่ ๓.๒ ระดับความสำเร็จในการสร้างความตระหนักรู้ในระดับชุมชนและการมีส่วน ร่วมในการส่งข้อมูลจากพื้นที่เกิดภัยเข้าสู่ระบบเตือนภัยส่วนกลาง

ตัวซี้วัดที่ ๓.๓ องค์กรปกครองส่วนท้องถิ่นมีองค์ความรู้ และมีแผนในการจัดการด้านภัย ธรรมชาติและการเปลี่ยนแปลงสภาพภูมิอากาศ

ตัวขี้วัดที่ ๓.๊๔ ประชาชนสามารถเข้าถึงและใช้ประโยชน์จากระบบประกันภัยพืชผลทาง การเกษตรและภัยธรรมชาติ

ตัวชี้วัดที่ ๓.๕ มีกองทุนเพื่อสนับสนุนการป้องกันและลดผลกระทบจากภัยธรรมชาติและ การเปลี่ยนแปลงสภาพภูมิอากาศ รวมถึงการศึกษาวิจัยและเป็นแหล่งเงินรับประกันภัยต่อ

กลยุทธ์การพัฒนา

กลยุทธ์ที่ ๑ การป้องกันและลดผลกระทบจากภัยธรรมชาติและการเปลี่ยนแปลงสภาพภูมิอากาศ ในพื้นที่สำคัญ ได้แก่ พื้นที่ชุมชนเมืองและสิ่งปลูกสร้าง พื้นที่ที่มีความสำคัญทางเศรษฐกิจและประวัติศาสตร์

ഩഠ

กลยุทธ์ที่ ๒ การพัฒนาและเพิ่มศักยภาพประชาชนและชุมชน ในการรับมือกับภัยธรรมชาติ และการเปลี่ยนแปลงสภาพภูมิอากาศ กลยุทธ์ที่ ๓ การใช้วิทยาศาสตร์และเทคโนโลยีในการบริหารจัดการความเสี่ยงจากภัยธรรมชาติ และการเปลี่ยนแปลงสภาพภูมิอากาศ กลยุทธ์ที่ ๔ การอนุรักษ์ฟื้นฟูทรัพยากรธรรมชาติระบบนิเวศเพื่อป้องกันและลดผลกระทบจากภัย ธรรมชาติและการเปลี่ยนแปลงสภาพภูมิอากาศ กลยุทธ์ที่ ๕ การส่งเสริมความร่วมมือกับต่างประเทศเพื่อบริหารจัดการ และลดความเสี่ยงจากภัย ธรรมชาติและการเปลี่ยนแปลงสภาพภูมิอากาศ หมุดหมายที่ ๑๒ ไทยมีกาลังคนสมรรถนะสูง มุ่งเรียนรู้อย่างต่อเนื่อง ตอบโจทย์การพัฒนาแห่งอนาคต เป้าหมายและผลลัพธ์ของการพัฒนาระดับหมุดหมาย เป้าหมายที่ ๑ คนไทยได้รับการพัฒนาอย่างเต็มศักยภาพในทุกช่วงวัย มีสมรรถนะที่จำเป็น สำหรับโลกยุคใหม่ มีคุณลักษณะตามบรรทัดฐานที่ดีของสังคม มีคุณธรรม จริยธรรม และมีภูมิคุ้มกัน ต่อการเปลี่ยนแปลงอย่างพลิกโฉมฉับพลันของโลก สามารถดารงชีวิตร่วมกันในสังคมได้อย่างสงบสุข ตัวชี้วัดที่ ๑.๑ ดัชนีพัฒนาการเด็กสมวัยเพิ่มขึ้นเป็นร้อยละ ๘๘ เมื่อสิ้นสุดแผน ตัวชี้วัดที่ ๑.๒ ร้อยละของนักเรียนที่มีสมรรถนะจากการประเมินโปรแกรมประเมิน สมรรถนะนักเรียนมาตรฐานสากลไม่ถึงระดับพื้นฐานของทั้ง ๓ วิชาในแต่ละกลุ่มโรงเรียน ลดลงร้อยละ ๘ เมื่อสิ้นสุดแผน ตัวชี้วัดที่ ๑.๓ ทุนชีวิตเด็กและเยาวชนไทยเพิ่มขึ้นร้อยละ ๓ เมื่อสิ้นสุดแผน ตัวชี้วัดที่ ๑.๔ จานวนนักศึกษาที่เข้าร่วมการจัดการศึกษาเพื่อพัฒนาบัณฑิตฐาน สมรรถนะเพิ่มเป็นร้อยละ ๓๐ ตัวชี้วัดที่ ๑.๕ ผลิตภาพแรงงานเพิ่มขึ้นไม่ต่ำกว่าร้อยละ ๔ ต่อปี ตัวชี้วัดที่ ๑.๖ จำนวนผู้สูงอายุที่ประสบปัญหาความยากจนหลายมิติลดลงร้อยละ ๒๐ ต่อปี เป้าหมายที่ 🖢 กาลังคนมีสมรรถนะสูง สอดคล้องกับความต้องการของภาคการผลิตเป้าหมาย และสามารถสร้างงานอนาคต ตัวชี้วัดที่ ๒.๑ ดัชนีความสามารถในการแข่งขันของสภาเศรษฐกิจโลกด้านทักษะ คะแนน เพิ่มขึ้นร้อยละ ๒๐ เมื่อสิ้นสุดแผน ตัวชี้วัดที่ ๒.๒ การจัดอันดับในด้านบุคลากรผู้มีความสามารถของสถาบันการจัดการ นานาชาติ มีคะแนนเพิ่มขึ้นร้อยละ ๓ ต่อปี ตัวชี้วัดที่ ๒.๓ จานวนและมูลค่าของธุรกิจสตาร์ทอัพเพิ่มขึ้น เป้าหมายที่ ๓ ประชาชนทุกกลุ่มเข้าถึงการเรียนรู้ตลอดชีวิต ตัวชี้วัดที่ ๓.๑ การประเมินสมรรถนะผู้ใหญ่ในระดับนานาชาติของคนไทยในทุกด้านไม่ต่ำ กว่าค่าเฉลี่ยของประเทศที่เข้ารับการประเมิน ตัวชี้วัดที่ ๓.๒ กลุ่มประชากรอายุ ๑๕-๒๔ ปี ที่ไม่ได้เรียน ไม่ได้ทางาน หรือไม่ได้ ฝึกอบรม ไม่เกินร้อยละ ๕ เมื่อสิ้นสุดแผน กลยุทธ์การพัฒนา กลยุทธ์ที่ ๑ คนไทยทุกช่วงวัยได้รับการพัฒนาในทุกมิติ กลยุทธ์ที่ ๒ การพัฒนากาลังคนสมรรถนะสูง กลยุทธ์ที่ ๓ ส่งเสริมการเรียนรู้ตลอดชีวิต

24

ଗାର

หมุดหมายที่ ๑๓ ไทยมีภาครัฐที่ทันสมัย มีประสิทธิภาพ และตอบโจทย์ประชาชน

เป้าหมาย ตัวซี้วัด และค่าเป้าหมายของการพัฒนาระดับหมุดหมาย

เป้าหมายที่ ๑ การบริการภาครัฐ มีคุณภาพ เข้าถึงได้

ตัวซี้วัดที่ ๑.๑ ความพึงพอใจในคุณภาพการให้บริการของภาครัฐ ไม่น้อยกว่าร้อยละ ๙๐ เป้าหมายที่ ๒ ภาครัฐที่มีขีดสมรรถนะสูง คล่องตัว

ตัวชี้วัดที่ ๒.๑ ผลการสำรวจรัฐบาลอิเล็กทรอนิกส์ ในองค์ประกอบ ดัชนีรัฐบาล อิเล็กทรอนิกส์ ดัขนีการมีส่วนร่วมทางอิเล็กทรอนิกส์ ดัชนีทุนมนุษย์ และดัชนีการให้บริการภาครัฐออนไลน์ ไม่เกิน อันดับที่ ๔๐ ของโลก และมีคะแนนไม่ต่ำกว่า ๐.๘๒

กลยุทธ์การพัฒนา


กลยุทธ์ที่ ๑ การพัฒนาคุณภาพการให้บริการภาครัฐที่ตอบโจทย์ สะดวก และประหยัด กลยุทธ์ที่ ๒ การปรับเปลี่ยนการบริหารจัดการและโครงสร้างของภาครัฐให้ยืดหยุ่น เชื่อมโยง เปิดกว้างและมีประสิทธิภาพเพื่อรองรับการเปลี่ยนแปลงที่เอื้อต่อการพัฒนาประเทศ

กลยุทธ์ที่ ๓ การปรับเปลี่ยนภาครัฐเป็นรัฐบาลดิจิทัลที่ใช้ข้อมูลในการบริหารจัดการเพื่อการ พัฒน[้]าประเทศ

กลยุทธ์ที่ ๔ การสร้างระบบบริหารภาครัฐที่ส่งเสริมการปรับเปลี่ยนและพัฒนาบุคลากร ให้มี ทักษะที่จาเป็นในการให้บริการภาครัฐดิจิทัล และปรับปรุงกฎหมาย ระเบียบ มาตรการภาครัฐให้เอื้อต่อการพัฒนา ประเทศ

๓. เป้าหมายการพัฒนาที่ยั่งยืน (Sustainable Development Goals : SDGs)

การกำหนดเป้าหมายการพัฒนาที่ยั่งยืน (Sustainable Development Goals : SDGs) มีทั้งหมด ๑๗ เป้าหมาย (Goals) ภายใต้หนึ่งเป้าหมายจะประกอบไปด้วยเป้าหมายย่อยๆ ที่เรียกว่า เป้าประสงค์ (Targets) ซึ่งมีจำนวนทั้งหมด ๑๖๙ เป้าประสงค์ และพัฒนา ตัวชี้วัด (Indicators) จำนวน ๒๓๒ ตัวชี้วัด (ทั้งหมด ๒๔๔ ตัวชี้วัดแต่มีตัวที่ซ้ำ ๑๒ ตัว) เพื่อติดตามความก้าวหน้าของเป้าประสงค์ดังกล่าว



เป้าหมายทั้ง ๑๗ เป้าหมายประกอบด้วย

เป้าหมายที่ ๑ : ขจัดความยากจนทุกรูปแบบในทุกพื้นที่

เป้าหมายที่ ๒ : ยุติความหิวโหย บรรลุความมั่นคงทางอาหารและยกระดับโภชนาการและส่งเสริม เกษตรกรรมที่ยั่งยืน

เ**ป้าหมายที่ ๓ :** สร้างหลักประกันว่าคนมีชีวิตที่มีสุขภาพดีและส่งเสริมความเป็นอยู่ที่ดีสำหรับทุก คนในทุกวัย

เป้าหมายที่ ๔ : สร้างหลักประกันว่าทุกคนมีการศึกษาที่มีคุณภาพอย่างครอบคลุมและเท่าเทียม และสนับสนุนโอกาสในการเรียนรู้ตลอดชีวิต

เป้าหมายที่ ๕ : บรรลุความเท่าเทียมระหว่างเพศ และเสริมอำนาจให้แก่สตรีและเด็กหญิง เป้าหมายที่ ๖ : สร้างหลักประกันว่าจะมีการจัดให้มีน้ำและสุขอนามัยสำหรับทุกคนและมีการ บริหารจัดการที่ยั่งยืนคน

เ**ป้าหมายที่ ๗ :** สร้างหลักประกันให้ทุกคนสามารถเข้าถึงพลังงานสมัยใหม่ที่ยั่งยืนในราคาที่ ย่อมเยา

เ**ป้าหมายที่ ๘ :** ส่งเสริมการเติบโตทางเศรษฐกิจที่ต่อเนื่อง ครอบคลุม และยั่งยืน การจ้างงาน เต็มที่ มีผลิตภาพ และการมีงานที่เหมาะสมสำหรับทุกคน

เ**ป้าหมายที่ ๙ :** สร้างโครงสร้างพื้น[ี]่ฐานที่มีความทนทาน ส่งเสริมการพัฒนาอุตสาหกรรม ที่ครอบคลุมและยั่งยืน และส่งเสริมนวัตกรรม

เป้าหมายที่ ๑๐ : ลดความไม่เสมอภาคภายในประเทศและระหว่างประเทศ

เ**ป้าหมายที่ ๑๑ :** ทำให้เมืองและการตั้งถิ่นฐานของมนุษย์มีความครอบคลุม ปลอดภัย มีภูมิ ต้านทานและยั่งยืน

เป้าหมายที่ ๑๒ : สร้างหลักประกันให้มีรูปแบบการผลิตและการบริโภคที่ยั่งยืน

เป้าหมายที่ ๑๓ : ปฏิบัติการอย่างเร่งด่วนเพื่อต่อสู้การเปลี่ยนแปลงสภาพภูมิอากาศและ ผลกระทบที่เกิดขึ้น

เป้าหมายที่ ๑๙ : อนุรักษ์และใช้ประโยชน์จากมหาสมุทร ทะเล และทรัพยากรทางทะเลอย่าง ยั่งยืนเพื่อการพัฒนาที่ยั่งยืน

เป้าหมายที่ ๑๕ : ปกป้อง ฟื้นฟู และสนับสนุนการใช้ระบบนิเวศบนบกอย่างยั่งยืน จัดการป่าไม้ อย่างยั่งยืนต่อสู้การกลายสภาพเป็นทะเลทราย หยุดการเสื่อมโทรมของที่ดินและฟื้นสภาพดิน และหยุดยั้งการ สูญเสียความหลากหลายทางชีวภาพ

้ เ**ป้าหมายที่ ๑๖ :** ส่งเสริมสังคมที่สงบสุขและครอบคลุมเพื่อการพัฒนาที่ยั่งยืน ให้ทุกคนเข้าถึง ความยุติธรรม และสร้างสถาบันที่มีประสิทธิภาพ รับผิดชอบ และครอบคลุมในทุกระดับ

เป้าหมายที่ ๑๗ : เสริมความเข้มแข็งให้แก่กลไกการดำเนินงานและฟื้นฟูหุ้นส่วนความร่วมมือ ระดับโลกเพื่อการพัฒนาที่ยั่งยืน

ข้อควรรู้ที่สำคัญ ๖ ประการ

ประการแรก – เป้าหมายการพัฒนาทั้ง ๑๗ ข้อ สะท้อน '๓ เสาหลักของมิติความยั่งยืน' (Three Pillars of Sustainability) คือ มิติด้านสังคม เศรษฐกิจ และสิ่งแวดล้อม บวกกับอีก ๒ มิติ คือ มิติด้านสันติภาพ และสถาบัน และมิติด้านหุ้นส่วนการพัฒนา ที่เชื่อมร้อยทุกมิติของความยั่งยืนไว้ด้วยกัน รวมเป็น ๕ มิติ องค์การ สหประชาชาติแบ่งเป้าหมาย ๑๗ ข้อ ออกเป็น ๕ กลุ่ม (เรียกว่า ๕ Ps) ประกอบด้วย

23

តាតា

People (มิติด้านสังคม): ครอบคลุมเป้าหมายที่ ๑ ถึง เป้าหมายที่ ๕ Prosperity (มิติด้านเศรษฐกิจ): ครอบคลุมเป้าหมายที่ ๗ ถึง เป้าหมายที่ ๑๑ Planet (มิติด้านสิ่งแวดล้อม): ครอบคลุมเป้าหมายที่ ๖ เป้าหมายที่ ๑๒ ถึง เป้าหมายที่ ๑๕ Peace (มิติด้านสันติภาพและสถาบัน): ครอบคลุมเป้าหมายที่ ๑๖ Partnership (มิติด้านหุ้นส่วนการพัฒนา): ครอบคลุมเป้าหมายที่ ๑๗

ประการที่สอง – เนื้อหาของ SDGs ไม่ได้อยู่ที่ระดับเป้าหมาย (Goals) แต่อยู่ที่ระดับเป้าประสงค์ (Targets) เป้าประสงค์เหล่านี้บอกถึงลักษณะของสังคม เศรษฐกิจ และสิ่งแวดล้อมในโลกที่บรรลุ SDGs ได้สำเร็จ มี นัยยะที่บอกถึงฉากทัศน์ในฝัน ถึงวิสัยทัศน์ของการพัฒนาที่นำเสนออยู่ในวาระการพัฒนา ๒๐๓๐ (Agenda ๒๐๓๐) ฉะนั้น หากต้องการทราบว่า SDGs ครอบคลุมเรื่องใดบ้างต้องพิจารณาที่ระดับเป้าประสงค์

ประการที่สาม – ตัวชี้วัด ๒๓๒ ตัวนั้นเป็นตัวชี้วัดที่ออกแบบมาเพื่อใช้ในการติดตามความก้าวหน้า ในระดับโลก ซึ่งอาจไม่สามารถนำมาใช้ในระดับประเทศได้อย่างเหมาะสมทั้งหมด และการเลือกใช้ตัวชี้วัดแต่ละตัว นั้นก็เพื่อให้สามารถสะท้อนสาระสำคัญของเป้าหมาย แต่อาจไม่ได้ครอบคลุมทุกมิติที่ระบุไว้ในเป้าประสงค์ ดังนั้น แต่ละประเทศจะต้องกลับมาพัฒนาตัวชี้วัดระดับประเทศและระดับท้องถิ่นเพื่อให้ SDGs สามารถใช้ประโยชน์ได้จริง ในระดับพื้นที่ มิเช่นนั้น ประเทศไทยอาจทำได้เพียงบรรลุทุกตัวชี้วัด (Indicators) แต่ไม่บรรลุเป้าหมายการพัฒนาที่ ยั่งยืน (SDGs) ก็เป็นได้ นอกจากนี้ ตัวชี้วัดยังมีการเปลี่ยนแปลงได้ ในขณะที่เป้าหมายและเป้าประสงค์จะไม่มีการ ปรับแก้ในระดับโลกแล้ว

ประการที่สี่ – SDGs ไม่ใช่ข้อตกลงที่มีการบังคับสัญญาและลงโทษ แต่เป็นการเข้าร่วมโดยสมัคร ใจของประเทศต่าง ๆ และมีการทบทวน (Review) ประจำปีผ่านการนำเสนอ รายงานผลการทบทวนการดำเนินงาน ตามวาระการพัฒนาที่ยั่งยืน ค.ศ. ๒๐๓๐ ระดับชาติโดยสมัครใจ (Voluntary National Review) ในการประชุม ระดับสูงทางการเมืองว่าด้วยการพัฒนาที่ยั่งยืน (High-Level Political Forum on Sustainable Development: HLPF) ที่จัดขึ้นเป็นประจำทุกปีในช่วงเดือนกรกฎาคม ที่สำนักงานใหญ่องค์การสหประชาชาติ กรุงนิวยอร์ก ประเทศสหรัฐอเมริกา โดยทุกประเทศสามารถเสนอตัวเพื่อนำเสนอรายงานหรือไม่ก็ได้

ประการที่ห้า – ต้องทำความเข้าใจหลักการเบื้องหลังของ SDGs เพื่อนำไปปฏิบัติได้อย่างถูกต้อง เป้าหมายการพัฒนาที่ยั่งยืน (SDGs) เป็นเป้าหมายที่เน้นการพัฒนาที่ครอบคลุม (Inclusive) มุ่งการเปลี่ยนแปลง (Transformative) และบูรณาการ (Integrated) ที่ทุกประเทศต่างมีโจทย์ที่จะต้องนำไปปฏิบัติไม่ใช่เฉพาะแค่ ประเทศยากจน (Universal) แต่ในขณะเดียวกันก็เน้นการนำไปปฏิบัติและแก้ปัญหาในระดับท้องถิ่น (Locallyfocused) ซึ่งหมายถึงว่า แม้เป้าหมายทั้งหมดจะแบ่งออกเป็น ๑๗ เป้าหมาย แต่การพิจารณาและดำเนินการ จะต้องเป็นไปอย่างบูรณาการ เห็นความเชื่อมโยง (Interlinkage) มุ่งผลลัพธ์ (Outcome-based) และให้ ความสำคัญกับคนกลุ่มที่เปราะบาง (Vulnerable people) คนยากจน และคนกลุ่มต่าง ๆ ที่มักถูกทิ้งไว้ข้างหลัง และแม้ว่า SDGs จะเป็นเป้าหมายระดับโลกแต่การนำ SDGs ไปปรับให้เหมาะกับบริบทของพื้นที่ (Localization of the SDGs) เป็นเรื่องสำคัญ จึงต้องให้ท้องถิ่นมีความเป็นเจ้าของและร่วมผลักดัน มีการให้ความหมายแก่ เป้าประสงค์ (Targets) และตัวซี้วัด (Indicators) ที่เหมาะสมกับบริบทท้องถิ่น โดยหลักการการขับเคลื่อน SDGs ควรเป็นกระบวนการที่เริ่มจากฐานรากขึ้นสู่ระดับนโยบาย (Bottom-Up) และมีองค์กรปกครองส่วนท้องถิ่นเป็นผู้มี บทบาทหลักในการนำ SDGs ไปปฏิบัติ

ประการที่หก – ในทางปฏิบัติ SDGs มีฐานะเป็นเครื่องมืออื่น นอกเหนือจากการเป็นตัวซี้วัด สถานการณ์ความยั่งยืน เช่น

SDGs ในฐานะที่เป็นคำศัพท์การพัฒนาที่ใช้ร่วมกัน: SDGs กลายเป็นคำศัพท์ในการพัฒนาที่ใช้ ร่วมกันในทุกระดับ ทั้งระดับโลกไปจนถึงระดับท้องถิ่น เ**อื่อใ**ห้ทุกพื้นที่ในโลกสามารถเรียนรู้จากกันและกันได้ ชุมชน ในไทยที่ประสบความสำเร็จในการพัฒนาบางประเด็นจะไม่ได้เป็นเพียงตัวอย่างให้ขุมชนในประเทศไทยเท่านั้น แต่ เป็นตัวอย่างให้แก่ระดับโลกด้วย

SDGs ในฐานะที่เป็น Action Framework: SDGs สามารถถูกใช้เป็นกรอบแนวคิดที่ใช้ในการ ทบทวนอนาคตของท้องถิ่น งานที่ทำกันอยู่ในปัจจุบัน ปัญหาที่เผชิญ และใช้เป็นกรอบในการกำหนดทิศทางใน อนาคตของท้องถิ่นอย่างบูรณาการและยั่งยืน

SDGs ในฐานะที่เป็นเครื่องมือในการต่อรอง : เนื่องจากภาครัฐทุกประเทศให้คำมั่นกับวาระการ พัฒนา ๒๐๓๐ ในภาคเอกชน โดยเฉพาะภาคเอกชนขนาดใหญ่ก็อยู่ภายใต้กฎกติกาและการชี้วัดที่มี SDGs เป็น องค์ประกอบสำคัญ ดังนั้น ภาคประชาสังคมและคนกลุ่มต่าง ๆ สามารถใช้ SDGs เป็นเครื่องมือในการเจรจาต่อรอง เพื่อสร้างความร่วมมือในการพัฒนา และ/หรือสะกิดเตือนเมื่อเริ่มเห็นการดำเนินการที่ออกนอกลู่นอกทางไปจาก SDGs ได้

๔.แผนพัฒนาภาค/แผนพัฒนากลุ่มจังหวัด/แผนพัฒนาจังหวัด

๔.๑ แผนพัฒนาภาค

เป้าหมายและแนวทางการพัฒนาภาคตะวันออกเฉียงเหนือ (พ.ศ.๒๕๖๖-๒๕๗๐)

๑.บทบาทของภาค ภาคตะวันออกเฉียงเหนือเป็นฐานการผลิตการเกษตรทั้งข้าว อ้อยโรงงาน มันสำปะหลัง และเป็นแหล่งผลิตข้าวหอมมะลิที่ดีที่สุดของประเทศ รวมทั้งมีทำเลที่ตั้งที่มีศักยภาพเหมาะสมกับการ เชื่อมโยงทั้งในประเทศและประเทศเพื่อนบ้าน มีทรัพยากรท่องเที่ยวที่หลากหลาย และมีสถาบัน การศึกษาและ สถาบันวิจัย ที่มีความสามารถเฉพาะทางที่โดดเด่น แต่มีปัญหาพื้นฐานด้านการขาดแคลนน้ำ ดิน คุณภาพต่ำ ประสบอุทกภัยและภัยแล้งซ้ำซาก คนมีปัญหาทั้งในด้านความยากจนและคุณภาพชีวิต ดังนั้น การ พัฒนาเศรษฐกิจ และสังคมภาคตะวันออกเฉียงเหนือจำเป็นจะต้องแก้ไขปัญหาพื้นฐานโดยใช้ความรู้ เทคโนโลยี นวัตกรรม และ ความคิดสร้างสรรค์รวมทั้งการใช้ประโยชน์จากการเชื่อมโยงกับประเทศเพื่อนบ้านในการ เสริมสร้างความเข้มแข็ง เศรษฐกิจภายในภาคให้มีการเจริญเติบโตได้อย่างเต็มศักยภาพ

 ๒. ทิศทางการพัฒนาภาค การพัฒนาภาคตะวันออกเฉียงเหนือกำหนดทิศทางตามแนวทางการ เป็นฐานการผลิตของประเทศที่เป็นมิตรกับสิ่งแวดล้อม เป็นประตูเชื่อมโยงประเทศเพื่อนบ้านเพื่อสร้างโอกาสในการ เพิ่มขีดความสามารถใน การแข่งขันและยกระดับคุณภาพชีวิตประชาชน โดยกำหนดทิศทางการพัฒนาภาค ตะวันออก เฉียงเหนือ (NE Direction) ที่ให้ความสำคัญกับการพัฒนา ๓G ได้แก่ (๑) การเป็นฐานการผลิตของ ประเทศที่เป็นมิตรกับสิ่งแวดล้อม (Green) เน้นส่งเสริมการพัฒนาเกษตรปลอดภัย เกษตรอินทรีย์ ขับเคลื่อนการ พัฒนาด้วยโมเดลเศรษฐกิจสู่การพัฒนาที่ยั่งยืน BCG (เศรษฐกิจชีวภาพ เศรษฐกิจหมุนเวียน และ เศรษฐกิจสีเขียว หรือ Bio Circular Green Economy) และการบริหารจัดการน้ำอย่างยั่งยืน (๒) การเป็นประตูเชื่อมโยงประเทศ เพื่อบ้าน (Gate) ใช้โอกาสจากการเชื่อมโยงเศรษฐกิจชายแดน ระเบียงเศรษฐกิจพิเศษ พัฒนาการค้า การลงทุน การท่องเที่ยว และโลจิสติกส์ และ (๓) การเพิ่มขีดความสามารถในการแข่งขันและยกระดับคุณภาพชีวิตประชาชน (Growth) โดยใช้องค์ความรู้ เทคโนโลยี นวัตกรรม และความคิดสร้างสรรค์ ในการพัฒนาพื้นที่ระเบียงเศรษฐกิจ พิเศษภาคตะวันออกเฉียงเหนือ สนับสนุนการพัฒนาศูนย์กลางบริการทางการแพทย์ พัฒนาเศรษฐกิจฐานราก ท่องเที่ยวขุมชน และยกระดับคุณภาพชีวิตของทุกช่วงวัย

๓.เป้าหมายการพัฒนาภาค พัฒนาภาคตะวันออกเฉียงเหนือให้เป็น "**ศูนย์กลางเศรษฐกิจของ** อนุภูมิภาค ลุ่มแม่น้ำโขง"

แนวทางการพัฒนา

การกำหนดแนวทางการพัฒนาภาคตะวันออกเฉียงเหนือได้พิจารณาถึงความเชื่อมโยงกับหมุดหมาย การพัฒนาประเทศตามกรอบแผนพัฒนาฯ ฉบับที่ ๑๓ (พ.ศ.๒๕๕๖-๒๕๗๐) พร้อมทั้งพิจารณา โอกาส ศักยภาพ ปัญหาและ ข้อจำกัดของภาค เพื่อกำหนดกรอบแนวทางการพัฒนาไปสู่ "ศูนย์กลางเศรษฐกิจของอนุภูมิภาค ลุ่มแม่น้ำโขง" โดยใช้ความรู้ เทคโนโลยี นวัตกรรม และความคิดสร้างสรรค์ในการเสริมสร้างความเข้มแข็ง ของเศรษฐกิจ ภายในภาคให้มีการเจริญเติบโตได้อย่างเต็มศักยภาพ และการแสวงหาโอกาสการนำความรู้ ทุน เทคโนโลยีและ นวัตกรรมมาช่วยขับเคลื่อนการพัฒนา มีแนวทางการพัฒนา ดังนี้

๑.พัฒนาภาคเกษตรด้วยเทคโนโลยีสมัยใหม่มุ่งสู่ฐานเศรษฐกิจชีวภาพที่มีมูลค่าสูง

๑) พัฒนาข้าวหอมมะลิ ทุ่งกุลาร้องไห้ ทุ่งสัมฤทธิ์ รวมทั้งพื้นที่ที่มีศักยภาพอื่นๆ ให้ได้มาตรฐาน เกษตรปลอดภัยและอินทรีย์ โดยพัฒนากระบวนการผลิต แปรรูป และจำหน่ายข้าวหอมมะลิอินทรีย์ ทั้งระบบ ให้ความสำคัญกับการส่งเสริมการผลิตและแปรรูปโดยใช้วิทยาศาสตร์ เทคโนโลยี และนวัตกรรม ชีวภาพ เพื่อเพิ่ม มูลค่าผลผลิตทางการเกษตร

๒) ส่งเสริมการปรับเปลี่ยนสู่การปลูกพืชที่มีมูลค่าสูงในพื้นที่ที่มีศักยภาพ อาทิ พืชผัก ไม้ดอกไม้ ประดับเมืองหนาวในพื้นที่จังหวัดเลย และสมุนไพร ในพื้นที่เมืองสมุนไพร ได้แก่ จังหวัดสกลนคร สุรินทร์ มหาสารคาม อำนาจเจริญ และอุดรธานีโดยจัดทำระบบข้อมูลและส่งเสริมการวิจัยและพัฒนาการแปรรูป ให้มี ปริมาณมากพอและมีคุณภาพตามระบบมาตรฐานการเกษตรและตามความต้องการของตลาดทั้งในและ ต่างประเทศ

๓) ส่งเสริมการเลี้ยงโคเนื้อคุณภาพสูงให้ได้มาตรฐานเพื่อการส่งออก ในพื้นที่จังหวัด สกลนคร มุกดาหาร นครพนม นครราชสีมา และจังหวัดที่มีศักยภาพ โดยสนับสนุนการปรับปรุงพันธุ์ ส่งเสริม การปลูกแปลง หญ้าและปรับปรุงคุณภาพอาหารสัตว์ พัฒนาเทคโนโลยีการเลี้ยงและทักษะเกษตรกร รวมทั้ง การจัดระบบ มาตรฐานโรงฆ่าสัตว์ให้ได้มาตรฐานเพื่อการส่งออก และเพิ่มช่องทางการจำหน่ายและขยายตลาด ไปสู่อาเซียน

๔) พัฒนาสินค้าเกษตรโดยยึดหลักการขับเคลื่อนโมเดลเศรษฐกิจ BCG (เศรษฐกิจ ชีวภาพ เศรษฐกิจ หมุนเวียน และเศรษฐกิจสีเขียว หรือ Bio Circular Green Economy) รวมถึงส่งเสริมให้ เกิดการเชื่อมโยงและ ถ่ายทอดเทคโนโลยีและนวัตกรรมสมัยใหม่จากภาควิชาการในการสร้างมูลค่าเพิ่มสินค้า เกษตรต่อยอดไปสู่ อุตสาหกรรมชีวภาพ โดยให้สถาบันการศึกษาและสถาบันวิจัยในภาคมีบทบาทเป็นฐานทาง วิชาการสนับสนุนการ พัฒนาเชิงพื้นที่ ใช้ประโยชน์จากโครงสร้างพื้นฐานดิจิทัลที่กระจายอยู่ทุกพื้นที่ถ่ายทอด ความรู้ และนำการวิจัย สู่การใช้ประโยชน์ในเชิงพาณิชย์

๕) พัฒนาเกษตรกรรุ่นใหม่ให้เป็นเกษตรกรอัจฉริยะในยุคดิจิทัลเพื่อปรับเปลี่ยนสู่การ ผลิตเกษตร สมัยใหม่ โดยการถ่ายทอดและสนับสนุนเทคโนโลยีทางการเกษตรให้แก่เกษตรกร ควบคู่กับการใช้ เทคโนโลยีดิจิทัล และการใช้ประโยชน์จากข้อมูลในการวางแผนการปรับเปลี่ยนกระบวนการผลิตสินค้าที่ สอดคล้องกับความต้องการ ของตลาด

ษ. บริหารจัดการน้ำให้เพียงพอเพื่อรองรับการพัฒนาเมืองและกิจกรรมทางเศรษฐกิจ

๑) จัดหาแหล่งน้ำและขยายพื้นที่ชลประทานในพื้นที่ที่มีศักยภาพอย่างต่อเนื่องเพื่อ รองรับการ เติบโตของเมืองและกิจกรรมทางเศรษฐกิจ พร้อมกับนำเทคโนโลยีสมัยใหม่มาประยุกต์ใช้ในการ บริหารจัดการน้ำ ให้มีประสิทธิภาพ และพัฒนาระบบส่งและกระจายน้ำ ให้มีประสิทธิภาพและทั่วถึง ขยายผล โครงการเกษตรทฤษฎี ใหม่ และโคกหนองนา โมเดล เพื่อให้เกษตรกรรายย่อยสามารถทำการเกษตรได้ตลอดปี

 ๒) บริหารจัดการน้ำแบบบูรณาการเชิงลุ่มน้ำทั้งระบบเพื่อแก้ไขปัญหาอุทกภัยและ ภัยแล้ง โดยดำเนินการในระดับลุ่มน้ำให้มีความสมดุลระหว่างการใช้น้ำทุกกิจกรรมกับปริมาณน้ำต้นทุน รวมทั้งพัฒนาแหล่ง น้ำเดิมและแหล่งน้ำธรรมชาติที่เสื่อมโทรมหรือตื้นเขิน เพื่อเพิ่มปริมาณการเก็บกักน้ำ บูรณาการการทำงานของ หน่วยงานต่าง ๆ และให้ประชาชนมีส่วนร่วมที่มีความโปร่งใสและตรวจสอบได้ เพื่อให้การใช้นำมีประสิทธิภาพ และ มีการจัดทำแผนบริหารจัดการน้ำทั้งในระยะเร่งด่วนและระยะยาวเพื่อป้องกัน ความเสียหายจากอุทกภัยและภัยแล้ง ๓) การจัดการคุณภาพน้ำในลำน้ำสาธารณะให้สามารถใช้ประโยชน์ในการผลิตและการพัฒนาเมือง โดยส่งเสริมให้มีระบบบำบัดน้ำเสียรวมชุมชนในพื้นที่เมืองตามแนวลำน้ำสาธารณะ อาทิ ลำตะคอง ตอนล่าง ส่งเสริมให้ภาคประชาสังคมและประชาชนมีบทบาทและส่วนร่วมในการเฝ้าระวังและรักษาคุณภาพน้ำ

๓.พัฒนาผลิตภัณฑ์พื้นถิ่นไปสู่มาตรฐานสากลเพื่อสร้างเศรษฐกิจในชุมชน

๑) ยกระดับมาตรฐานสินค้ากลุ่มอาหารท้องถิ่นให้ได้มาตรฐาน เพื่อสร้างรายได้ให้กับ ชุมชนในพื้นที่ ที่มีศักยภาพ อาทิ นครราชสีมา อุบลราชธานี อุดรธานีและขอนแก่น โดยส่งเสริมการผลิต วัตถุดิบท้องถิ่นให้ได้ มาตรฐาน ออกแบบและพัฒนาผลิตภัณฑ์อาหารที่เชื่อมโยงกับอัตลักษณ์และวัฒนธรรม ความเป็นอยู่ของชุมชน สร้างความพร้อมให้แก่ผู้ประกอบการและร้านอาหาร พัฒนาบรรจุภัณฑ์ตลอดจนการ ใช้เทคโนโลยีดิจิทัลส่งเสริม การขาย

๒) ยกระดับมาตรฐานสินค้ากลุ่มผ้าไหม ผ้าฝ้าย ผ้าย้อมครามไปสู่การเป็นศูนย์กลาง แฟชั่นในระดับ ภูมิภาค โดยพัฒนาและยกระดับผลิตภัณฑ์ตลอดห่วงโซ่การผลิต สร้างคุณค่าของผ้าทออีสาน ด้วยเรื่องราวที่ เชื่อมโยงกับอัตลักษณ์ ภูมิปัญญาและวัฒนธรรมการดำรงชีวิตแบบพื้นถิ่น สนับสนุนการวิจัย พัฒนาเทคโนโลยี สะอาดและนวัตกรรมเพื่อเพิ่มมูลค่าสินค้า ออกแบบผลิตภัณฑ์ให้มีความหลากหลาย ครอบคลุมทุกกลุ่มลูกค้าและ ทุกวัย ตลอดจนให้ความสำคัญด้านทรัพย์สินทางปัญญา

๔.พัฒนาเมือง เขตพัฒนาเศรษฐกิจพิเศษชายแดนและเมืองชายแดน รวมทั้งพื้นที่ระเบียง เศรษฐกิจพิเศษภาคตะวันออกเฉียงเหนือ (NeEC-Bioeconomy) ให้เป็นพื้นที่เศรษฐกิจหลักของภาค

๑) พัฒนาเมืองขอนแก่นและเมืองนครราชสีมาให้เป็นเมืองอัจฉริยะที่มีความน่าอยู่ โดยพัฒนาให้เป็น เมืองศูนย์กลางทางเศรษฐกิจและศูนย์กลางบริการทางการแพทย์และสุขภาพ เพื่อขับเคลื่อน การพัฒนาเศรษฐกิจใน ยุคดิจิทัลให้มีความสามารถในการแข่งขันในระดับนานาชาติ พัฒนาเมืองในจังหวัด มุกดาหาร หนองคาย อุดรธานี อุบลราชธานี บุรีรัมย์ ร้อยเอ็ด สกลนคร และนครพนม ให้เป็นเมืองน่าอยู่ที่เป็น ศูนย์กลางทางเศรษฐกิจ สังคมและ การบริการให้กับพื้นที่โดยรอบ โดยเน้นการพัฒนาการค้าและกิจกรรมทาง เศรษฐกิจใหม่ การเกษตรมูลค่าสูง ต่อ ยอดจากฐานเศรษฐกิจและศิลปวัฒนธรรมที่มีในพื้นที่ เพื่อให้เกิด การกระจายความเจริญไปสู่พื้นที่โดยรอบ พัฒนา ระบบโครงสร้างพื้นฐานในเมืองให้ครอบคลุมและได้มาตรฐาน เพื่อให้เพียงพอต่อความต้องการของคนทุกกลุ่ม ยกระดับคุณภาพชีวิตของประชาชนและแก้ไขปัญหาของ กลุ่มเปราะบางในเมือง รวมทั้งวางแผนเพื่อสงวนและ รักษาพื้นที่สีเขียวอย่างเป็นระบบเพื่อป้องกันการรุกล้ำ พื้นที่สีเขียวจากการขยายตัวของเมืองในอนาคต และส่งเสริม การใช้พลังงานอย่างมีประสิทธิภาพ

๒) ส่งเสริมการพัฒนาโครงสร้างพื้นฐานและผลักดันการพัฒนาโครงข่ายคมนาคมเพื่อ เชื่อมโยง ขายแดน โดยเร่งก่อสร้างสะพานมิตรภาพไทย-ลาว แห่งที่ ๕ (บึงกาฬ-บอลิคำไซ) และแห่งที่ ๖ (อุบลราชธานี-สาละ วัน) พัฒนาเส้นทางใหม่เชื่อมโยงบึงกาฬ-อุดรธานีทางหลวงหมายเลข ๒๑๒ หนองคายอุบลราชธานี ทางหลวงพิเศษ ระหว่างเมืองและระบบราง ตาก-นครพนม กาญจนบุรี-อุบลราชธานี หนองคายแหลมฉบัง บึงกาฬ-สุรินทร์รถไฟทาง คู่ ช่วงขอนแก่น-หนองคาย ช่วงชุมทางถนนจิระ-อุบลราชธานี ทางรถไฟ สายใหม่ ช่วงบ้านไผ่-มุกดาหาร-นครพนม ช่วงนครสวรรค์-บ้านไผ่ ช่วงศรีสะเกษ-ยโสธร-ร้อยเอ็ด ช่วง อุบลราชธานี-ช่องเม็ก รถไฟความเร็วสูง และระบบ ขนส่งรางเบาเมืองขอนแก่นและเมืองนครราชสีมา รวมทั้ง พัฒนาพื้นที่รอบสถานีขนส่งขนาดใหญ่ เพื่อเชื่อมโยง โครงข่ายคมนาคมระหว่างไทย สปป.ลาว เวียดนาม กัมพูชา เมียนมา และจีน ให้มีความสะดวก ประหยัดเวลา และ ค่าใช้จ่ายในการเดินทาง

๓) ส่งเสริมพัฒนาพื้นที่เขตพัฒนาศรษฐกิจพิเศษชายแดนมุกดาหาร นครพนม และ หนองคาย รวมทั้งเมืองชายแดนให้มีความพร้อมสำหรับรองรับกิจกรรมทางเศรษฐกิจและสังคมที่เชื่อมโยงกับ ประเทศเพื่อน บ้าน โดยส่งเสริมและอำนวยความสะดวกในการลงทุนในอุตสาหกรรมและบริการเป้าหมาย พัฒนาด่านและบริการ CIQ ที่ได้มาตรฐานสากล พัฒนาเมืองในพื้นที่ให้เป็นเมืองน่าอยู่ที่มีการรักษาสิ่งแวดล้อม และพื้นที่สีเขียวในเมือง สร้างความร่วมมือกับประเทศเพื่อนบ้านในการพัฒนาเศรษฐกิจและความมั่นคงใน พื้นที่ชายแดน พัฒนาระบบ บริหารจัดการแรงงานที่มีประสิทธิภาพที่เชื่อมโยงกับระบบการจ้างงานแรงงาน ต่างด้าว พร้อมทั้งเร่งรัดการ ดำเนินงานโครงการและมาตรการสำคัญในเขตเศรษฐกิจพิเศษชายแดน เพื่อเสริมสร้างความสามารถของวิสาหกิจ ชุมชนและภาคเอกชนในพื้นที่ผลักดันให้เกิดการเพิ่มขึ้นของ ขีดความสามารถในการผลิต และยกระดับคุณภาพชีวิต ของคนในพื้นที่

๔) ส่งเสริมการพัฒนาพื้นที่ระเบียงเศรษฐกิจพิเศษภาคตะวันออกเฉียงเหนือ (NeEC-Bioeconomy) ในพื้นที่จังหวัดนครราชสีมา ขอนแก่น อุดรธานี และหนองคาย ให้เกิดความเชื่อมโยง ไปยังพื้นที่ที่มีศักยภาพในการ พัฒนาเศรษฐกิจชีวภาพ อาทิ พื้นที่ภาคเหนือตอนล่างและภาคตะวันออกเฉียงเหนือ ตอนล่าง และเชื่อมโยงกับอนุ ภูมิภาคลุ่มแม่น้ำโขง โดยพัฒนาการเกษตรและการผลิตสินค้าเกษตรมูลค่าสูง พัฒนาผลิตภัณฑ์ชีวภาพ พัฒนา โครงสร้างพื้นฐานสนับสนุนการพัฒนาการเกษตรและการผลิตสินค้าเกษตรมูลค่าสูง พัฒนาผลิตภัณฑ์ชีวภาพ พัฒนา โครงสร้างมี เราะถึงเรียงสานการพัฒนาการเกษตรและการผลิตสินค้าเกษตรมูลกาวมร่วมมือของภาครัฐ ภาคเอกชน ภาคประชาสังคม และสถาบันการศึกษา เพื่อให้เกิดพลังใน การขับเคลื่อนการพัฒนาพื้นที่ รวมทั้งพัฒนาพื้นที่ตาม แนวระเบียงเสรรฐกิจ โดยสงเสริมภาคเอกชน วิสาหกิจ ขนาดกลางและขนาดุยอม (SMEs) และวิสาหกิจชุมชนเข้า กับห่วงโชคุณค่าและห่วงโช่อุปทานในอุตสาหกรรม เป้าหมายที่สอดคล้องกับศักยภาพของพื้นที่ ตั้งแต่ต้นทาง กลาง ทาง และปลายทาง พัฒนาผู้ประกอบการให้ เป็นผู้ประกอบการใน แตลิตภัณสรฐกิจ BCG และการใช้ประโยชน์จากความหลากหลาย ทางชีวภาพแลงกุนางวัญางกรงกาลอกหลาย กางยั่งยังตักคามารถิงทักล เพรงอุกาลาเพรงภากาลาเห็ามารถแข่งขั้มได้ใน ระดับสากล

๕) เร่งรัดพัฒนาโครงสร้างพื้นฐานด้านดิจิทัลให้ครอบคลุมทุกพื้นที่ พร้อมทั้งสนับสนุน การใช้ ประโยชน์เทคโนโลยีดิจิทัลในการผลิตและการท ากิจกรรมทางเศรษฐกิจ ทั้งในภาคเกษตรกรรม อุตสาหกรรม ภาค บริการ และการบริการสาธารณะด้านสังคม เช่น การศึกษา และการสาธารณสุข

๕.พัฒนาและส่งเสริมการท่องเที่ยวหลักและแหล่งท่องเที่ยวชุมชนให้ได้มาตรฐาน เพื่อสร้าง รายได้ให้กับชุมชน

๑) พัฒนาและส่งเสริมการท่องเที่ยวเชิงวัฒนธรรม ธรรมะและศรัทธาความเชื่อ การท่องเที่ยวเชิง อาหาร (Gastronomy Tourism) และการท่องเที่ยวเชิงสร้างสรรค์ (Creative Tourism) โดยใช้จุดเด่นหรือ อัตลักษณ์ทางวัฒนธรรมเป็นจุดขาย และส่งเสริมชุมชนในการจัดกิจกรรมเชิงสร้างสรรค์ที่มี ความหลากหลาย อาทิ ประเพณีท้องถิ่น อาหารท้องถิ่น โฆษณาประชาสัมพันธ์แก่นักท่องเที่ยวทั้งชาวไทยและ ต่างประเทศ เพื่อสร้างการ รับรู้สินค้า บริการ แหล่งท่องเที่ยวที่สะท้อนอัตลักษณ์ของชุมชน และเมืองเก่า ได้แก่ เมืองเก่าบุรีรัมย์ เมืองเก่า พิมาย เมืองเก่าสุรินทร์ เมืองเก่านครราชสีมา เมืองเก่าสกลนคร และแหล่งท่องเที่ยวชุมชนต่าง ๆ พัฒนาแบรนด์ และสื่อสารความโดดเด่นของชุมชนในรูปแบบการเล่าเรื่อง (Storytelling)

๒) พัฒนาและส่งเสริมการท่องเที่ยวอารยธรรมอีสานใต้ในพื้นที่จังหวัดนครราชสีมา บุรีรัมย์ สุรินทร์ ศรีสะเกษ และอุบลราชธานี โดยบูรณาการกิจกรรมแผนท่องเที่ยวในแต่ละจังหวัดให้เชื่อมโยง แหล่งท่องเที่ยวในเขต อารยธรรมอีสานใต้ และเชื่อมโยงสู่ สปป.ลาว กัมพูชา และเวียดนาม เพื่อเพิ่มระยะเวลา พำนักและค่าใช้จ่ายเฉลี่ย ต่อหัวของกลุ่มนักท่องเที่ยวคุณภาพ พัฒนาสินค้าและบริการที่มีจุดเด่นหรืออัตลักษณ์ ที่สร้างจากทุนทางวัฒนธรรม พัฒนาบุคลากรและผู้ประกอบการการท่องเที่ยววิถีใหม่ รักษามาตรฐานการ ให้บริการ จัดทำกิจกรรมการท่องเที่ยว ให้ท่องเที่ยวได้ตลอดทั้งปี พัฒนาระบบโลจิสติกส์สนับสนุนนักท่องเที่ยว อย่างเป็นระบบไปสู่แหล่งท่องเที่ยว ดูแล ความปลอดภัยและสุขลักษณะให้นักท่องเที่ยว

๓) พัฒนาและส่งเสริมการท่องเที่ยวริมแม่น้ำโขงเชื่อมโยงกับอนุภาคลุ่มแม่น้ำโขง ในพื้นที่จังหวัดเลย หนองคาย บึงกาฬ นครพนม มุกดาหาร อำนาจเจริญ อุบลราชธานี และสกลนคร และพัฒนา เส้นทางเชื่อมโยง แหล่งท่องเที่ยวกับประเทศเพื่อนบ้าน อาทิ สี่เหลี่ยมวัฒนธรรมล้านช้าง เลย-อุดรธานี- หนองบัวลำภู-หนองคาย-สปป.ลาว โดยพัฒนาแหล่งท่องเที่ยว สินค้าและบริการให้สอดคล้องกับกระแสความ นิยมการท่องเที่ยวเชิง วัฒนธรรมของสองฝั่งโขง พัฒนากิจกรรมการท่องเที่ยวให้มีความหลากหลาย อาทิ การ ท่องเที่ยวพักผ่อน ชม ทัศนียภาพและวิถีชีวิตลุ่มแม่น้ำโขง (Leisure / Lifestyle) การท่องเที่ยวด้วยจักรยาน และการเดินทางแบบ คาราวาน (Cycling / Caravan Tours) การท่องเที่ยวเชิงมหกรรม (Festival / Events) พัฒนาถนนเชื่อมโยง ระหว่างแหล่งท่องเที่ยว พัฒนาท่าเรือและการท่องเที่ยวทางน้ำให้ได้มาตรฐานความ ปลอดภัย ส่งเสริมการบริหาร จัดการที่เกิดจากชุมชนเพื่อสร้างงานและสร้างรายได้

๔) พัฒนาและส่งเสริมการท่องเที่ยวยุคก่อนประวัติศาสตร์และอุทยานธรณี (Geopark) ในจังหวัด ขอนแก่น กาฬสินธุ์ อุดรธานี หนองบัวล าภู ชัยภูมิ และนครราชสีมา โดยพัฒนา แหล่งท่องเที่ยว พิพิธภัณฑ์ และ อุทยานธรณี (Geopark) ให้เป็นแหล่งเรียนรู้เชิงสร้างสรรค์และมีชีวิต ออกแบบ การจัดแสดง จัดนิทรรศการ มัลติมีเดีย หรือกิจกรรมต่าง ๆ ให้ผู้ชมมีส่วนร่วม มีความสนุกรื่นรมย์เสมอ (Play and Learn) ทั้งภาษาไทยและ ต่างประเทศเพื่อขยายฐานนักท่องเที่ยวที่สนใจ รวมทั้งเน้นการสร้าง คุณค่าของการท่องเที่ยวผ่านความหมายจาก เรื่องราวความเป็นมาทางประวัติศาสตร์และวัฒนธรรมพื้นบ้าน ของท้องถิ่น เพื่อดึงดูดนักท่องเที่ยวกลุ่มใหม่ ปรับปรุงสิ่งอ านวยความสะดวกในแหล่งท่องเที่ยวให้ได้มาตรฐาน โฆษณาประชาสัมพันธ์อย่างต่อเนื่อง พัฒนาระบบ ขนส่งสาธารณะเข้าสู่แหล่งท่องเที่ยวเพื่อให้เข้าถึงได้ง่ายและ กลับมาได้บ่อยครั้ง

๕) พัฒนาและส่งเสริมการท่องเที่ยวเชิงกีฬาในพื้นที่จังหวัดบุรีรัมย์ ศรีสะเกษ และ นครราชสีมา โดยส่งเสริมและสนับสนุนอุตสาหกรรมกีฬาให้ครอบคลุมทุกมิติ เพื่อสร้างมูลค่าเพิ่มทั้งจาก การกีฬาและธุรกิจ ที่เกี่ยวข้อง อาทิ ธุรกิจการแข่งขันต่าง ๆ การผลิตอุปกรณ์ ชุดกีฬา ของที่ระลึก สนามแข่งขัน อาหารเสริมและ เครื่องดื่ม โรงแรม ร้านอาหาร การเดินทางและขนส่ง ประกันภัย สถาบันพัฒนากีฬาอาชีพ ทุกระดับ ส่งเสริม การศึกษาในด้านเวชศาสตร์การกีฬา วิทยาศาสตร์การกีฬา และการบริหารจัดการธุรกิจกีฬา เพื่อผลิตบุคลากร รองรับการขยายตัวของอุตสาหกรรมกีฬา สนับสนุนการจัดมหกรรมกีฬานานาชาติ รวมทั้ง ส่งเสริมกิจกรรมทางการ ตลาดและการประชาสัมพันธ์เพื่อสร้างการรับรู้ให้กับนักท่องเที่ยว

๖) พัฒนาและส่งเสริมการท่องเที่ยวเชิงสุขภาพ (Wellness Tourism) ของชุมชนท้องถิ่น ในพื้นที่ที่มีศักยภาพทางด้านสาธารณสุขและบริการสุขภาพ ได้แก่ จังหวัดขอนแก่น มหาสารคาม นครราชสีมา อุดรธานี นครพนม มุกดาหาร และหนองคาย โดยใช้วิทยาศาสตร์ เทคโนโลยีนวัตกรรม และ ความคิดสร้างสรรค์ ต่อยอดองค์ความรู้และภูมิปัญญาท้องถิ่น เพื่อสร้างมูลค่าเพิ่มให้กับสินค้าและบริการที่ เกี่ยวข้องกับการท่องเที่ยว เชิงสุขภาพ รวมทั้งประชาสัมพันธ์การตลาด และส่งเสริมการท่องเที่ยวผ่านสื่อ ออนไลน์อย่างต่อเนื่องเพื่อให้แหล่ง ท่องเที่ยวเป็นที่รู้จักแพร่หลายมากขึ้น อาทิ แพทย์แผนไทยครบวงจร และ การดูแลผู้สูงอายุ

๗) พัฒนาแหล่งท่องเที่ยวและสิ่งอำนวยความสะดวกให้ได้มาตรฐาน ดูแลความ ปลอดภัยให้ นักท่องเที่ยว ประชาสัมพันธ์การท่องเที่ยว รวมทั้งการพัฒนาแหล่งท่องเที่ยว ให้เป็นลักษณะ เส้นทางท่องเที่ยว (Tourism Routes) ที่สำคัญของพื้นที่และกระจายเส้นทางท่องเที่ยวให้หลากหลายโดยให้มี การเชื่อมโยงในลักษณะ เครือข่ายเพื่อกระจายนักท่องเที่ยวจากเมืองหลักไปสู่เมืองรอง ชุมชนและท้องถิ่น โดย ให้ชุมชนมีส่วนร่วมในการ พัฒนา เชื่อมโยงกิจกรรมการท่องเที่ยวระหว่างภาคเอกชนกับชุมชนและท้องถิ่น และ เชื่อมโยงกับประเทศเพื่อน บ้านที่สอดคล้องกับความต้องการของนักท่องเที่ยว รวมทั้งพัฒนาทักษะฝีมือ บุคลากรในภาคบริการและการ ท่องเที่ยว จัดฝึกอบรมมัคคุเทศก์ด้านภาษาต่างประเทศ นอกจากนั้นพัฒนา สินค้าหนึ่งตำบล หนึ่งผลิตภัณฑ์ (OTOP) สินค้าวิสาหกิจชุมชน ของที่ระลึก ร้านอาหาร ที่พักให้มีคุณภาพดี โดย ออกแบบตามแนวคิด อารยสถาปัตย์ (Universal Design) และเน้นการให้บริการด้านอาหารท้องถิ่นที่สะอาด ปลอดภัย รวมถึงระบบการ จัดการสิ่งแวดล้อมในแหล่งท่องเที่ยว

๖.ยกระดับคุณภาพชีวิตของคนทุกช่วงวัยให้ได้มาตรฐานและแก้ปัญหาความยากจน ให้กับผู้มี รายได้น้อยเพื่อลดความเหลื่อมล้ำทางสังคม

๑) พัฒนาอาชีพและรายได้ของผู้มีรายได้น้อยในพื้นที่ที่มีสัดส่วนคนจนสูง เมื่อวัดด้าน รายจ่ายเพื่อ การอุปโภคบริโภค อาทิ กาฬสินธุ์ นครราชสีมา นครพนม และศรีสะเกษ (ข้อมูลสัดส่วนคนจน ณ ปี ๒๕๖๓) โดยสร้างโอกาสให้กลุ่มผู้มีรายได้น้อย มีที่ดินทำกินของตนเอง ส่งเสริมการมีอาชีพ สนับสนุน ปัจจัยการผลิตและ แหล่งเงินทุนในการประกอบอาชีพ ยกระดับฝีมือและอบรมให้ความรู้ เพื่อให้มีรายได้เสริม และเกิดความมั่นคงทาง รายได้

๒) พัฒนาระบบการป้องกันและควบคุมโรคเฉพาะถิ่น แก้ปัญหาโรคพยาธิใบไม้ตับ ในพื้นที่เสี่ยง อาทิ จังหวัดร้อยเอ็ด ขอนแก่น อุบลราชธานี และอุดรธานี (ข้อมูลอัตราของผู้ป่วยด้วยโรคมะเร็ง ท่อน้ำดี ณ ปี ๒๕๖๓) โดยส่งเสริมการเรียนรู้ในการป้องกันโรคพยาธิใบไม้ตับให้แก่ประชาชนทั้งในชุมชนและ เยาวชนในสถานศึกษา ปรับเปลี่ยนพฤติกรรมและค่านิยมในการบริโภคอาหารปรุงสุกจากปลาน้ำจืดมีเกล็ด กำจัดสิ่งปฏิกูลจากชุมชน บริเวณรอบแหล่งน้ำอย่างถูกหลักสุขาภิบาล สร้างเครือข่ายโรงพยาบาลในการ คัดกรอง เฝ้าระวัง วินิจฉัยและรักษา โรคพยาธิใบไม้ตับและผู้ป่วยมะเร็งท่อน้ำดีพร้อมทั้งพัฒนาระบบคัดกรอง กลุ่มเสี่ยงและระบบฐานข้อมูลเพื่อติดตาม การทำงาน

๓) พัฒนาคุณภาพชีวิตคนทุกช่วงวัย ได้แก่ เด็กในครรภ์ถึงปฐมวัย โดยพัฒนา โภชนาการแม่และเด็ก ส่งเสริมการบริโภคไอโอดีนและให้ความรู้แก่พ่อแม่หรือผู้ดูแลเด็กในด้านโภชนาการที่ เหมาะสมตั้งแต่เริ่มตั้งครรภ์ และวิธีการเลี้ยงดูเด็กที่เหมาะสมเพื่อกระตุ้นการพัฒนาเด็กในช่วง ๐-๖ ปีแรก และยกระดับศูนย์พัฒนาเด็กเล็กใน ขุมชนและพื้นที่ห่างไกลให้ได้มาตรฐาน เพื่อเสริมสร้างศักยภาพเด็กก่อน วัยเรียน ให้มีพัฒนาการความพร้อมทั้ง ทักษะสมอง ร่างกาย และสังคม พัฒนาผู้อยู่ในช่วงวัยศึกษา โดยพัฒนา หลักสูตรครูผู้สอน และการจัดการเรียนรู้ ร่วมกับกลุ่มอาชีพ ผู้ประกอบการ และสถาบันอุดมศึกษา เพื่อให้ผู้เรียนมี สมรรถนะตามความต้องการของตลาด รองรับการพัฒนาเศรษฐกิจชีวภาพ สร้างโอกาสที่เสมอภาคแก่เด็กจาก ครัวเรือนยากจนให้มีโอกาสทางการศึกษาที่มี คุณภาพ โดยเฉพาะในพื้นที่จังหวัดที่มีปัญหาความยากจนในมิติ การศึกษาสูงสุด ตามข้อมูลจากระบบบริหารจัดการ ข้อมูลการพัฒนาคนแบบชี้เป้า (Thai People Map and Analytics Platform: TPMAP) อาทิจังหวัดบึงกาฬ ศรี สะเกษ บุรีรัมย์ หนองบัวลำภู อุดรธานี และ กาฬสินธุ์ (ข้อมูล TPMAP ณ ปี๒๕๖๕) พัฒนาวัยแรงงาน โดยส่งเสริม การพัฒนาทักษะความรู้ใหม่เพื่อให้ตรง กับงานและอาชีพที่เปลี่ยนแปลงไปรองรับการพัฒนาเศรษฐกิจชีวภาพ และ การพัฒนาทักษะเดิมเพื่อเพิ่มขีด ความสามารถในการทำงาน พัฒนาระบบสวัสดิการและความคุ้มครองทางสังคมให้ ครอบคลุมแรงงานทั้งในระบบ และนอกระบบ เสริมสร้างความรู้และทักษะทางการเงินเพื่อให้แรงงานมีความมั่นคง ด้านรายได้และมีเงินออม เพียงพอสำหรับดำรงชีพตลอดชีวิต พร้อมทั้งพัฒนาผู้สูงอายุให้เป็นพลังของสังคม โดย พัฒนาให้ผู้สูงอายุเป็นผู้ถ่ายทอดความรู้ ประสบการณ์ ภูมิปัญญาที่สั่งสมมาสู่คนรุ่นหลัง ส่งเสริมและเปิดโอกาสให้ ผู้สูงอายุได้ทำงานตาม ศักยภาพ ส่งเสริมการดูแลสุขภาพผู้สูงอายุ และพัฒนาสภาพแวดล้อมที่เอื้ออำนวยต่อการ ดำเนินชีวิตของ ผู้สูงอายุ รวมทั้งส่งเสริมการเรียนรู้ตลอดชีวิตของคนทุกช่วงวัยและพัฒนาทางเลือกในการเข้าถึงการ เรียนรู้ สำหรับผู้ที่ไม่สามารถเรียนในระบบการศึกษาปกติ

๙.๒ แผนพัฒนากลุ่มจังหวัดกลุ่มจังหวัดภาคตะวันออกเฉียงเหนือตอนบน ๒ (พ.ศ.๒๕๖๖ -๒๕๗๐) ฉบับทบทวนประจำปีงบประมาณ พ.ศ.๒๕๖๗

เป้าหมายการพัฒนากลุ่มจังหวัด

"ฐานการผลิตสินค้าเกษตรมูลค่าสูง เมืองน่าอยู่ น่าเที่ยว น่าลงทุน ประตูการค้าสู่อนุภาค ลุ่มแม่น้ำโขง"

พันธกิจ

"ส่งเสริมการพัฒนาด้านสังคมสู่ความเข้มแข็ง และยั่งยืน"

ตัวชี้วัดความสำเร็จตามเป้าหมายการพัฒนากลุ่มจังหวัด

๑. มูลค่าผลิตภัณฑ์มวลรวมของกลุ่มจังหวัดฯ เพิ่มขึ้นร้อยละ ๓ ต่อปี

๒. พื้นที่การเกษตรที่ผลิตสินค้าเกษตรปลอดภัยเพิ่มขึ้นร้อยละ ๕ จากปีที่ผ่านมา

m. พื้นที่การเกษตรที่ได้รับประโยชน์จากการบริหารจัดการน้ำเพิ่มขึ้นจากปีที่ผ่านมาปีละ ๕,000 ไร่

๔. มูลค่าการจำหน่ายสินค้าของกลุ่มจังหวัดฯ เพิ่มขึ้นร้อยละ ๓ ต่อปี

ประเด็นการพัฒนาของกลุ่มจังหวัด

๑) ประเด็นการพัฒนา

๑.๑) การพัฒนาสินค้าเกษตรมูลค่าสูงอย่างยั่งยืน

ด.๒) การพัฒนาการท่องเที่ยว ๓ ธรรม (ธรรมะ ธรรมชาติ วัฒนธรรม) เชื่อมโยง ประเทศเพื่อนบ้าน ด.๓) การพัฒนาขีดความสามารถด้านการค้า การลงทุนและโลจิสติกส์ให้กับ ภาคธุรกิจในพื้นที่

๑.๔) การพัฒนาสังคม ความมั่นคง และสิ่งแวดล้อม

๒) วัตถุประสงค์

๒.๑) ผลิตภัณฑ์มวลรวมภาคการเกษตรของกลุ่มจังหวัดเพิ่มขึ้น

๒.๒) เกษตรกร/กลุ่มเกษตรทำการเกษตรมูลค่าสูงเพิ่มขึ้น

๒.๓) ผลิตภัณฑ์การเกษตรแปรรูปด้วยเทคโนโลยีและนวัตกรรมเพิ่มขึ้น

๒.๔) มีการส่งเสริมและพัฒนาเครือข่ายกลุ่มเกษตรกรเพิ่มขึ้น

๒.๕) การท่องเที่ยวของกลุ่มจังหวัดเป็นที่ยอมรับมากขึ้น

๒.๖) การท่องเที่ยวของกลุ่มจังหวัดเติบโตขึ้น

๒.๗) ภาคการค้าและการลงทุนมีการขยายตัวเพิ่มสูงขึ้น

๒.๘) ผู้ประกอบการ และแรงงานได้รับการเพิ่มขีดความสามารถด้านการผลิต การค้า การลงทุน

๒.๙) สิ่งอำนวยความสะดวกทางการค้าการลงทุนได้รับการปรับปรุง/พัฒนา

๒.๑๐) สินค้าและบริการได้รับการเพิ่มมูลค่าโดยใช้นวัตกรรม

๒.๑๑) ลดความเหลื่อมล้ำในสังคมของกลุ่มจังหวัด

๒.๑๒) ประชาชนมีการเข้าถึง และมีการศึกษาที่ดีขึ้น

๒.๑๓) ประชาชนในกลุ่มจังหวัดมีความมั่นคงปลอดภัยในชีวิตและทรัพย์สิน

๒.๑๔) ประชาชนมีการดูแลเรื่องธรรมชาติและสิ่งแวดล้อมมากขึ้น

๓) เป้าหมายและตัวชี้วัด

๓.๑) ผลิตภัณฑ์มวลรวมภาคการเกษตรของกลุ่มจังหวัดเพิ่มขึ้น ร้อยละ ๕

๓.๒) จำนวนเกษตรกรและกลุ่มเกษตรทำการเกษตรมูลค่าสูงเพิ่มขึ้น ปีละ ๓๐๐ ราย/๖ กลุ่ม

เกษตรกร

๓.๓) จำนวนผลิตภัณฑ์การเกษตรแปรรูปด้วยเทคโนโลยีและนวัตกรรมเพิ่มขึ้น ปีละ ๑๕ ผลิตภัณฑ์

๓.๔) ส่งเสริมและพัฒนาเครือข่ายกลุ่มเกษตรกรให้เกิดการบริหารจัดการสินค้า เกษตรแบบครบ วงจรเพิ่มขึ้น ปีละ ๖ กลุ่ม

๓.๕) นักท่องเที่ยวเพิ่มขึ้นร้อยละ ๕

๓.๖) รายได้จากการท่องเที่ยวเพิ่มขึ้นร้อยละ ๕

๓.๗) บุคลากรด้านการท่องเที่ยวได้รับการพัฒนาไม่น้อยกว่า ๓๐๐ คน

๓.๘) มูลค่าการจำหน่ายสินค้า OTOP ของกลุ่มจังหวัด เพิ่มขึ้นร้อยละ ๖ ต่อปี

๓.๙) มูลค่าผลิตภัณฑ์มวลรวมสาขาค้าปลีก-ค้าส่งของกลุ่มจังหวัด เพิ่มขึ้น ร้อยละ ๓ ต่อปี

๓.๑๐) เส้นทางขนส่งได้รับการพัฒนาไม่น้อยกว่า ๓ เส้นทางต่อปี

๓.๑๑) ร้อยละที่ลดลงของสัดส่วนหนี้ต่อรายได้

๓.๑๒) สัดส่วนพื้นที่ป่าไม้เพิ่มสูงขึ้น

๓.๑๓) ร้อยละที่ลดลงของจำนวนครั้งและจำนวนผู้เสียชีวิตในเส้นทางเชื่อมโยง กลุ่มจังหวัด

๓.๑๔) ร้อยละ ๘๐ ของเครือข่ายด้านสังคมในการดูแลกลุ่มผู้ประสบปัญหาทาง สังคมได้รับการ

พัฒนาศักยภาพ

๔) แนวทางการพัฒนา

๔.๑แนวทางการพัฒนาประเด็นการพัฒนาที่ ๑ พัฒนาสินค้าเกษตรมูลค่าสูง อย่างยั่งยืน.

แนวทางที่ ๑ ส่งเสริมการพัฒนาการผลิต การสร้างมูลค่าเพิ่มทางการเกษตร ด้วยเทคโนโลยีและ

นวัตกรรม

แนวทางที่ ๒ ส่งเสริมและพัฒนาเครือข่ายกลุ่มเกษตรกรและผู้ประกอบการ

แนวทางที่ ๓ พัฒนาเครือข่ายการตลาดสมัยใหม่ของกลุ่มจังหวัด

๔.๒ แนวทางการพัฒนาประเด็นการพัฒนาที่ ๒ พัฒนาการท่องเที่ยว ๓ ธรรม (ธรรมะ ธรรมชาติ วัฒนธรรม) เชื่อมโยงประเทศเพื่อนบ้าน

แนวทางที่ ๑ พัฒนาแหล่งท่องเที่ยว เส้นทางคมนาคม และสิ่งอำนวยความ สะดวกด้านการ ท่องเที่ยวให้ได้มาตรฐาน

แนวทางที่ ๒ พัฒนาเรื่องราวและเส้นทางท่องเที่ยวที่เชื่อมโยงกับประเทศ เพื่อนบ้าน

ท่องเที่ยว	แนวทางที่ ๓ พัฒนาศักยภาพด้านการท่องเที่ยวและบริการแก่ ผู้ประกอบการและบุคลากรด้านการ
NG4PND 1	แนวทางที่ ๔ พัฒนาสินค้าที่ระลึก และ OTOP ที่มีคุณภาพเชื่อมโยงกับการ ท่องเที่ยว
	แนวทางที่ ๕ ประชาสัมพันธ์แหล่งท่องเที่ยว ๓ ธรรม ของกลุ่มจังหวัดๆ
	๔.๓ แนวทางการพัฒนาประเด็นการพัฒนาที่ ๓ การพัฒนาขีดความสามารถ ด้านการค้า การลงทุน
และโลจิสติกส์	ู ให้กับภาคธุรกิจในพื้นที่
	แนวทางที่ ๑ เพิ่มขีดความสามารถด้านการผลิต การค้า การลงทุน แก่ผู้ประกอบการและแรงงาน
ในพื้นที่	
	แนวทางที่ ๒ ปรับปรุงโครงสร้างพื้นฐาน และสภาพแวดล้อมให้เอื้อต่อการค้า การลงทุน
	แนวทางที่ ๓ ส่งเสริมการใช้นวัตกรรมเพื่อเพิ่มมูลค่าให้กับสินค้า และบริการ ในการค้าการลงทุน
	แนวทางที่ ๔ จัดกิจกรรมให้สอดคล้องกับสถานการณ์ปัจจุบัน เช่น การจัด กิจกรรมแบบ New-
Normal เพื่อข้	ป้องกันการแพร่ระบาดของโรคติดเชื้อไวรัสโคโรนา (COVID-๑๙) เป็นต้น
	๔.๔ แนวทางการพัฒนาประเด็นการพัฒนาที่ ๔ การพัฒนาสังคม ความมั่นคง และสิ่งแวดล้อม
	แนวทางที่ ๑ ส่งเสริมพัฒนาคุณภาพชีวิต ด้านการศึกษาด้านสาธารณสุข ด้านคุณธรรมจริยธรรม
และลดความเ	หลื่อมล้ำทางสังคมให้กับประชาชนในพื้นที่
	แนวทางที่ ๒ ส่งเสริมเครือข่ายให้เข้ามามีส่วนร่วมในการรักษา ทรัพยากรธรรมชาติ และสิ่งแวดล้อม
ให้มั่นคง	
	แนวทางที่ ๓ ส่งเสริมเครือข่ายด้านสังคมในการดูแลกลุ่มผู้ประสบปัญหา ทางสังคมให้มั่นคง มั่งคั่ง
ยั่งยืน	
	๕) แผนงานและโครงการสำคัญ
	(๑) แผนงาน
	(๑.๑) ยกระดับการผลิตสินค้าการเกษตรมูลค่าสูง
	(๑.๒) การพัฒนาการท่องเที่ยว ๓ ธรรม (ธรรมะ ธรรมชาติ วัฒนธรรม) เชื่อมโยง
ประเทศเพื่อน	บ้าน
	(๑.๓) การพัฒนาขีดความสามารถด้านการค้า การลงทุนและโลจิสติกส์ให้กับ
ภาคธุรกิจในพื้	
	(๑.๔) ลดความเลื่อมล้ำ
	(๑.๕) การเพิ่มพื้นที่ป่าและพื้นที่สีเขียว
	(๑.๖) ความปลอดภัยในชีวิตและทรัพย์สิน
	(๑.๗) การพัฒนาศักยภาพผู้ประสบปัญหาทางสังคม
ทบทวนประเด็	ประเด็นการพัฒนาของกลุ่มจังหวัด กลุ่มจังหวัดภาคตะวันออกเฉียงเหนือตอนบน ๒ ได้มีการ ั่นการพัฒนา ๔ ประเด็นพัฒนา ดังต่อไปนี้
	๑. พัฒนาสินค้าเกษตรมูลค่าสูงอย่างยั่งยืน
	๒. การพัฒนาการท่องเที่ยว ๓ ธรรม (ธรรมะ ธรรมชาติ วัฒนธรรม) เชื่อมโยงประเทศเพื่อนบ้าน
	_{๓.} การพัฒนาขีดความสามารถด้านการค้า การลงทุนและโลจิสติกส์ให้กับภาคธุรกิจในพื้นที่

¢ണ

 ๓. การพัฒนาสังคม ความมั่นคง และสิ่งแวดล้อม ประเด็นการพัฒนาที่ ๑ : พัฒนาสินค้าเกษตรมูลค่าสูงอย่างยั่งยืน วัตถุประสงค์ : ๑) ผลิตภัณฑ์มวลรวมภาคการเกษตรของกลุ่มจังหวัดเพิ่มขึ้น ๒) เกษตรกร/กลุ่มเกษตรทำการเกษตรมูลค่าสูงเพิ่มขึ้น ๓) ผลิตภัณฑ์การเกษตรแปรรูปด้วยเทคโนโลยีและนวัตกรรมเพิ่มขึ้น ๔) มีการส่งเสริมและพัฒนาเครือข่ายกลุ่มเกษตรกรเพิ่มขึ้น ตัวชี้วัด : ๑) ผลิตภัณฑ์มวลรวมภาคการเกษตรของกลุ่มจังหวัดเพิ่มขึ้นร้อยละ ๕ ๒) จำนวนเกษตรกรและกลุ่มเกษตรทำการเกษตรมูลค่าสูงเพิ่มขึ้น ปีละ ๓๐๐ ราย/๖ กลุ่มเกษตรกร m) จำนวนผลิตภัณฑ์การเกษตรแปรรูปด้วยเทคโนโลยีและนวัตกรรม เพิ่มขึ้น ปีละ ๑๕ ผลิตภัณฑ์ ๔) ส่งเสริมและพัฒนาเครือข่ายกลุ่มเกษตรกรให้เกิดการบริหารจัดการ สินค้าเกษตรแบบครบวงจรเพิ่มขึ้น ปีละ ๖ กลุ่ม แนวทางการพัฒนา : ๑) ส่งเสริมการพัฒนาการผลิต การสร้างมูลค่าเพิ่มทาง การเกษตร ด้วยเทคโนโลยีและนวัตกรรม ๒) ส่งเสริมและพัฒนาเครือข่ายกลุ่มเกษตรกรและ ผู้ประกอบการ ๓) พัฒนาเครือข่ายการตลาดสมัยใหม่ของกลุ่มจังหวัด ประเด็นการพัฒนาที่ ๒ : การพัฒนาการท่องเที่ยว ๓ ธรรม (ธรรมะ ธรรมชาติ วัฒนธรรม) เชื่อมโยงประเทศเพื่อนบ้าน ๑) การท่องเที่ยวของกลุ่มจังหวัด เป็นที่ยอมรับมากขึ้น วัตถุประสงค์ : ๒) การท่องเที่ยวของกลุ่มจังหวัดเติบโตขึ้น ๑) นักท่องเที่ยวเพิ่มขึ้นร้อยละ ๕ ตัวที่วัด · ๒) รายได้จากการท่องเที่ยวเพิ่มขึ้นร้อยละ ๕ m) บุคลากรด้านการท่องเที่ยวได้รับการพัฒนาไม่น้อยกว่า ๓๐๐ คน แนวทางการพัฒนา :๑) พัฒนาแหล่งท่องเที่ยว เส้นทางคมนาคม และสิ่งอำนวยความ สะดวกด้านการท่องเที่ยวให้ได้มาตรฐาน ษ) พัฒนาเรื่องราวและเส้นทางท่องเที่ยวที่เชื่อมโยงกับประเทศ เพื่อนบ้าน m) พัฒนาศักยภาพด้านการท่องเที่ยวและบริการแก่ผู้ประกอบการ และบุคลากรด้านการท่องเที่ยว ๔) พัฒนาสินค้าที่ระลึก และ OTOP ที่มีคุณภาพเชื่อมโยงกับการ ท่องเที่ยว ๕) ประชาสัมพันธ์แหล่งท่องเที่ยว ๓ ธรรม ของกลุ่มจังหวัดๆ

ፍፍ

ประเด็นการพัฒนาที่ ๓ : การพัฒนาขีดความสามารถด้านการค้า การลงทุนและโลจิสติกส์ ให้กับ ภาคธุรกิจในพื้นที่ ๑) ภาคการค้าและการลงทุนมีการขยายตัวเพิ่มสูงขึ้น วัตถุประสงค์ : ๒) ผู้ประกอบการ และแรงงานได้รับการเพิ่มขีดความสามารถ ด้านการ ผลิต การค้าการลงทุน m) สิ่งอำนวยความสะดวกทางการค้าการลงทุนได้รับการปรับปรุง/ พัฒนา ๔) สินค้าและบริการได้รับการเพิ่มมูลค่าโดยใช้นวัตกรรม ๑) มูลค่าการจำหน่ายสินค้า OTOP ของกลุ่มจังหวัด เพิ่มขึ้นร้อยละ ๑๐ ตัวชี้วัด ต่อปี ๒) มูลค่าผลิตภัณฑ์มวลรวมสาขาค้าปลีก-ค้าส่งของกลุ่มจังหวัดเพิ่มขึ้น ร้อยละ ๓ ต่อปี m) เส้นทางขนส่งได้รับการพัฒนาไม่น้อยกว่า m เส้นทางต่อปี แนวทางการพัฒนา : ๑) เพิ่มขีดความสามารถด้านการผลิต การค้า การลงทุน แก่ ผู้ประกอบการ และแรงงานในพื้นที่ ๒) ปรับปรุงโครงสร้างพื้นฐาน และสภาพแวดล้อมให้เอื้อต่อ การค้า การลงทุน m) ส่งเสริมการใช้นวัตกรรมเพื่อเพิ่มมูลค่าให้กับสินค้าและบริการ ในการค้าการลงทุน ๔) จัดกิจกรรมให้สอดคล้องกับสถานการณ์ปัจจุบัน เช่นการจัด กิจกรรมแบบ New-Normal เพื่อป้องกันการแพร่ระบาดของโรคติดเชื้อไวรัสโคโรนา (COVID-๑๙) เป็นต้น ประเด็นการพัฒนาที่ ๔ : การพัฒนาสังคม ความมั่นคง และสิ่งแวดล้อม ๑) ลดความเหลื่อมล้ำในสังคมของกลุ่มจังหวัด วัตถุประสงค์ : ๒) ประชาชนมีการเข้าถึง และมีการศึกษาที่ดีขึ้น m) ประชาชนในกลุ่มจังหวัดมีความมั่นคงปลอดภัยในชีวิตและ ทรัพย์สิน ๔) ประชาชนมีการดูแลเรื่องธรรมชาติและสิ่งแวดล้อมมากขึ้น ๑) ร้อยละที่ลดลงของสัดส่วนหนี้ต่อรายได้ ตัวขี้วัด : ๒) สัดส่วนพื้นที่ป่าไม้เพิ่มสูงขึ้น m) ร้อยละที่ลดลงของจำนวนครั้งและจำนวนผู้เสียชีวิตในเส้นทาง เชื่อมโยง กลุ่มจังหวัดๆ ๔) ร้อยละ๘๐ ของเครือข่ายด้านสังคมในการดูแลกลุ่มผู้ประสบปัญหา ทางสังคมได้รับ การพัฒนาศักยภาพ

ፈፎ

แนวทางการพัฒนา : ๑) ส่งเสริมพัฒนาคุณภาพชีวิต ด้านการศึกษา ด้านสาธารณสุข ด้านคุณธรรมจริยธรรม และลดความเหลื่อมล้ำทางสังคมให้กับประชาชน ในพื้นที่

๒) ส่งเสริมเครือข่ายให้เข้ามามีส่วนร่วมในการรักษา

ทรัพยากรธรรมชาติ และสิ่งแวดล้อมให้มั่นคง

๔.๓ แผนพัฒนาจังหวัดสกลนคร ๕ ปี (พ.ศ.๒๕๕๖-๒๕๗๐) ฉบับทบทวน ประจำปีงบประมาณ

พ.ศ.๒๕๖๗

เป้าหมายการพัฒนาจังหวัดสกลนคร

"เป็นแหล่งเกษตรปลอดภัย ก้าวไกลการค้า การลงทุน พัฒนาการท่องเที่ยวสู่อนุภูมิภาคลุ่ม

แม่น้ำโขง"

พอเพียง

พันธกิจ

พันธกิจที่ ๑ บริหารยุทธศาสตร์จังหวัดสกลนครสู่การพัฒนาอย่างยั่งยืนตามหลักปรัชญาเศรษฐกิจ

พันธกิจที่ ๒ ประสานงานส่งเสริม สนับสนุน และเสริมสร้างความร่วมมือทุกภาคส่วนในจังหวัด สกลนครอย่างบูรณาการ สู่การพัฒนาอย่างยั่งยืน

พันธกิจที่ ๓ กำกับตรวจสอบและควบคุมการบริหารราชการจังหวัดสกลนครตามหลักการบริหาร กิจการบ้านเมืองที่ดี

เป้าหมายรวม

"เพิ่มมูลค่าผลิตภัณฑ์มวลรวม และรายได้ของประชาชน "

ตัวชี้วัดรวม

๑) มูลค่าผลิตภัณฑ์มวลรวม จังหวัดสกลนคร (GPP) เพิ่มขึ้นร้อยละ ๕ จากปีที่ผ่านมา

๒) รายได้ต่อหัวต่อปีของประชากรเพิ่มขึ้นร้อยละ ๕ จากปีที่ผ่านมา

ประเด็นการพัฒนาของจังหวัดสกลนคร

ประเด็นการพัฒนาที่	ประเด็นการพัฒนา
ଭ	การพัฒนาการเกษตรและอุตสาหกรรมการเกษตรตามหลักปรัชญาเศรษฐกิจพอเพียง
ම	การพัฒนาการค้า การลงทุน และการท่องเที่ยว
କ	การพัฒนาทรัพยากรมนุษย์เพื่อส่งเสริมคุณภาพชีวิตที่ดี
¢	การพัฒนาทรัพยากรธรรมชาติและสิ่งแวดล้อมแบบบูรณาการอย่างสมดุลและยั่งยืน
ć	การบริหารกิจการบ้านเมืองที่ดีตามหลักธรรมาภิบาลและความมั่นคง

วัตถุประสงค์

๑) เพื่อพัฒนาการเกษตรและอุตสาหกรรมการเกษตรให้ได้มาตรฐานโดยนวัตกรรมสู่ความ มั่นคง

และยั่งยืน

๒) เพื่อพัฒนาจังหวัดสกลนครเป็นมหานครแห่งพฤกษเวช

m) เพื่อพัฒนาผลิตภัณฑ์ขุมชนในจังหวัดให้มีคุณภาพมาตรฐานและสอดคล้องกับความ ต้องการของ

ตลาด

๔) เพื่อให้การพัฒนาการท่องเที่ยว ๓ ธรรม (ธรรมะ ธรรมชาติ และวัฒนธรรมประเพณี) ของจังหวัด สกลนคร เป็นที่ยอมรับอย่างแพร่หลาย

๕) เพื่อให้ประชาชนมีคุณภาพชีวิตที่ดีและดำรงชีวิตตามปรัชญาเศรษฐกิจพอเพียง

๖) เพื่อให้การบริหารการจัดการทรัพยากรธรรมชาติและสิ่งแวดล้อมอย่างบูรณาการมีประสิทธิภาพ และสามารถตอบสนองต่อการพัฒนาที่ยั่งยืน

๗) เพื่อให้การบริหารงานของจังหวัดสกลนครเป็นไปตามหลักธรรมาภิบาลและความมั่นคง สามารถ อำนวยความสะดวกให้แก่ประชาชน ให้ได้รับความพึงพอใจในการรับบริการของจังหวัด

และแนวทางการพัฒนา	
ารพัฒนาจังหวัด เ	
นเป้าหมายกา	10
ร็จตาเ	-1
ามสำเร็จตา	9
ชั่วตคว	ช
<u>م</u> م	•

.ละอุตสาหกรรมการเกษตรตามหลักปรัชญาเศรษฐกิจพอเพี ยง
ଜୁମ
በቄ
ารเ
ใาก
ัฒน
รพั
ĥ
0
าร์
ารพัฒา
้ำนก
ູ່ມີຮູ
Ļ,

		-								~9								
	หางาน/เมษาง การพัฒนา	 ๑.๑.๑.๑ เพิ่มประสิทธิภาพ 	การผลิตทั้งในเชิงปริมาณ	คุณภาพและมาตรฐาน						 ๑.๑.๒. สร้างความ 	เข้มแข็งของสถาบัน	เกษตรกร และเสริมสร้าง	ศักยภาพ ให้ประชาชนใน	ภาคเกษตรกรรม				
	ଜାଝିଳାଠ	e B			00G	แปลง/	พาร์ม	ڈ,000	-2	0 v						Č00AU		
	ଜଣ୍ଟ୍ରର	ຍ			೧೦೦ಇ	แปลง/	พาร์ม	٤,000	<u>ب</u> ر ۲۵	0 v						COORU		
ค่าเป้าหมาย	ଜି ଜୁନ୍ଦ ଅ	e U			ڏoo	แปลง/	พาร์ม	ຫ,໐໐໐	ک ے 20	о g						୩୦୦ମ୍ୟ		
	<u></u> ම	ຍ			ڏoo	แปลง/	พาร์ม	b,000	<u>ک</u>	ر ر						ແດວຄື່ນ		
	ෂ ද ව ව	ខ			m00	แปลง/	พาร์ม	0,000	<u>-</u> 25	0 v						moofl		
804100	8 - 12 - 12 9 -	໑៦,୦໔ຓ	ด้านบาท		୭୭,ଝମାଝି	แปลง/พาร์ม				๑) กลุ่มสหกรณ์	จำนวน ๘๖ แห่ง	_ື ຍ) ກຄູ່ເກ _ີ ່ຟສາກຊ	จำนวน ๗๘ แห่ง			୭,୯୪୯୪ ମଧ୍ୟ		
ଅନ୍ୟୁ ୧୦୦ ୧୦୦ ୧୦୦		 ร้อยละของ มูลค่าผลิตภัณฑ์ 	มวลรวมจังหวัดสกลนคร (GPP)	ภาคเกษตรเพิ่มขึ้น จากปีที่ผ่านมา	๑.๑.๒ จำนวนแปลง/ฟาร์มที่ผ่าน	มาตรฐาน สินค้าการเกษตรปลอดภัย	(GAP/Organics/Safety) เพิ่มขึ้น	๑.๑.๓ จำนวนพื้นที่ผลิตเกษตร	อินทรีย์เพิ่มขึ้น/ไร่	๑.๑.๔ ร้อยละของสถาบันเกษตรกร	ที่ผ่านเกณฑ์การจัดระดับมาตรฐาน	ของกรมส่งเสริมสหกรณ์ (เฉพาะ	สถาบันที่นำมาจัดระดับมาตรฐาน)	໑) ກຄຸ່ມສາກາວໝ໌	ພ) ກຄຸ່ມເກษตรกร	 ๑.๑.๕ จำนวนเกษตรกรรุ่นใหม่/ 	Smart farmer/Young Smart	farmer เพิ่มขึ้น
เป้าหมาย	2	ด.ด พัฒนาการ	ເຄາຩທຽແລະ	อุตสาหกรรม	การเกษตรสู่ความ ะ.	มันคงและยังยิน												

191000000	90 90 90 90				ค่าเป้าหมาย			
	14 P. Q. F. 14	ឆ្នាំដែមខង្សត	ෂඳවා	ଜଣ୍ଟରଖ	ෂඳ්වය	ଜଣ୍ଟରମ	ଜଣ୍ଟୋଠ	ะเพยนนา การพัฒนา
๑.๒ เป็นมหานครแห่งพฤกษเวซ	๑.๒.๒ จำนวนพื้นที่ปลูกสมุนไพร เพิ่มขึ้น	الم الم الم	العالية المحالم	ش ۳۰۰ لءًا	mểo ľs	هره اج ا	هد ا ۲۰	๏.๒.๏.๏ ส่งเสริมการปลูก และใช้พึชสมุนไพร
	ืด.๒.๓ จำนวนรายการผลิตภัณฑ์ จากสมุนไพรที่ขึ้นทะเบียนอย่าง ถูกต้องเพิ่มขึ้น	୭୦୦ ଽายการ	000	୦୦୦	මසට	ଭଝ୍ଠ	ଭାଝୁ ୦	ด.๒.๑.๒ รวบรวมภูมิ ปัญญาด้านพฤกษเวซ
	๑.๒.๔ จำนวนผู้ประกอบการ ด้านสมุนไพรเพิ่มขึ้น	40 J18	et مر	000	000	୦ୢଌଡ଼	୭୩୦	
	ื่อ.๒.๕ รายได้จากการจำหน่าย สมุนไพร ทั้งผลผลิตและวัตถุดิบเพิ่มขึ้น	๕๐ ล้านบาท	୦୯	O	0 ए	0 र	000	<i>୯</i> ୯
	ืด.๒.๖ จำนวนศูนย์จำหน่าย ผลิตภัณฑ์ สมุนไพรเพิ่มขึ้น	ા મુપ્	<u>چ</u>	ેલ	ત્ર	٩	đ	
๏.๓ ส่งเสริมการพัฒนาศักยภาพ ด้านดิจิทัลให้เกษตรกรและ ผู้ประกอบการธุรกิจเกษตร	๏.๓.๏ จำนวน Smart Farmer/ Young Smart Farmer ได้รับ การพัฒนาทักษะดิจิทัล	30	୩୦ ମ <mark>ି</mark> ଥ	୩୦ ମ <mark>ି</mark> ଥ	୩୦ ମ୍ମି ଅ	ଶଠ ମି 1	୩୦ ମି ଅ	ือ.๓.๏.๏ พัฒนาศักยภาพ ด้านดิจิทัล
๑.๔ ส่งเสริมการประยุกต์ใช้ เทคโนโลยีและนวัตกรรมดิจิทัล ตลอดห่วงโช่มูลค่ารวมถึงการ ยกระดับคุณภาพสินค้าเกษตร แปรรูป	ื่อ.๔.๑ ธุรกิจหรือฟาร์มหรือแปลง มีการประยุกตใช้เทคโนโลยี และนวัตกรรมดิจิทัลเพิ่มขึ้น	I	๑๐ แห่ง	๑๐ แห่ง	๑๐ แห่ง	๑๐ แห่ง	ao luni	ือ.๔.๏.๏ ส่งเสริมและ สนับสนุนการใช้เทคโนโลยี ดิจิทัล

4S

	แผนงาน/แนวพาง	้ย.อ.อ.อ สีร้างขีด ความสามารถในการค้า	การลงพุน	¢٥		ษ.ษ.อ.อ. สนับสนุนการ ท่องเที่ยว ๓ ธรรม	(ธรรมะ ธรรมชาติ วัฒนธรรม ประเพณี)	
	ଜଙ୍ଗାଠ	6	00	۹	000 375	OG	۶	000 315
	ଜଣ୍ଟ୍ରପ୍	a	O ©	م	900 315	0 ©	વ્લ	900 315
ค่าเป้าหมาย	ଇଝ୍ ଅ	B	06	۵	900 515	00	ન્ગ	900 315
	<u></u>	a	06	٩	000 315	00	ન્ય	000 21£
	ෂඳු ව	ъ	OG	٩	900 315	00	વ્હ	900 318
a	รู้านขอมูล	mම,ය ය්	๔๑๔ ผลิตภัณฑ์	ຫ,໔ຫ່ວ,໑២ຫ,໑໔໕ ບ າ ທ	ઇએ કાર્ય	๗๐๑ ล้านบาท (ปี ๒๕๖๔)	୯୦୯,୯୯୭ ମଧ୍ୟ (ସି ୭୯୪୦୯)	000 J15
5 6	ຄວຽວຄ	๒.๑.๑ ร้อยละจำนวนผู้ประกอบการ SMEs เพิ่มขึ้นจากปีที่ผ่านมา	๒.๏.๒ ร้อยละของจำนวนผลิตภัณฑ์ ซุมชนที่ได้รับการพัฒนาให้ได้มาตรฐาน เพิ่มขึ้นจากปีที่ผ่านมา	ษ.อ.ต. ร้อยละของรายได้จากการ จำหน่ายผลิตภัณฑ์ขุมชน (OTOP) เพิ่มขึ้นจากปีที่ผ่านมา	้๒.๏.๔ ผู้ผลิต/ผู้ประกอบการสินค้า GI และสินค้าที่มีศักยภาพของจังหวัด สกลนคร ได้รับการพัฒนาด้าน การตลาดเพิ่มขึ้น	ษ.ษ.ด ร้อยละของรายใต้จากการ ท่องเที่ยวเพิ่มขึ้นจากปีที่ผ่านมา	ษ.ษ.ษ ร้อยละของจำนวนนักท่องเที่ยว ที่เพิ่มขึ้นจากปีที่ผ่านมา	้๒.๒.๓ บุคคลากรด้านการท่องเที่ยว ได้รับการพัฒนาศักยภาพด้านการ
a	เปาหมาย	่ย.ด พัฒนาผลิตภัณฑ์ ซุมชน/สินค้า GI	ในจังหวัดให้มีคุณภาพ มาตรฐานและสอดคล้อง กับความต้องการของ	ติตาด	-	ษ.ด แหล่งท่องเที่ยว ๓ ธรรมของจังหวัด	สกลนครเป็นที่ยอมรับ อย่างแพร่หลายมากขึ้น	

ประเด็นการพัฒนาที่ ๒ การพัฒนาการค้า การลงทุน และการท่องเที่ยว

×

	แผนง เน/ แน ทาง การพัฒนา	๒.๓.๏.๏ เพิ่มศักยภาพใน การคมนาคมขนส่ง ทั้งทาง บกและทางอากาศ	ଝଁଉ	
	ଅଙ୍ଗଠ	େ	0 0 0	0 ©
	ଜଣ୍ଟ୍ରର	a	000	O
ค่าเป้าหมาย	ଜଣ୍ଟର୍	ଟ	000	0 ©
ę	ଜୁଇଟ	હ	000	0 ©
	ෂඳ්වව	න	000	O ©
	ง เห <i>น</i> อมูถ	๑,๖๓๐ ส้านบาท	ଉଖ,ଧରଖ 51ଥ	<u>୭୯</u> ୦ ମଥ
9 8 8 9 8 9 9 9 9 9 9 9 9 9 9 9 9 9 9 9	8F.0.F 14	๒.๓.๑ ร้อยละของมูลค่าผลิตภัณฑ์ มวลรวมจังหวัดสกลนคร (GPP) สาขา การขนส่งสถานที่เก็บสินค้าและการ คมนาคมเพิ่มขึ้นจากปีที่ผ่านม	๒.๔.๑ จำนวนแรงงานและ ผู้ประกอบการด้านการท่องเที่ยวและ บริการที่ได้รับการพัฒนาทักษะดิจิทัล เพิ่มขึ้น	๒.๕.๑ ธุรกิจหรือผู้ประกอบการ SME หรือวิสาหกิจชุมชนท่องเที่ยว มีการประยุกตใช้เทคโนโลยี และนวัตกรรมดิจิทัลเพิ่มขึ้น
	ם אאז הי	๒.๓ จังหวัดสกลนครเป็น จุดเชื่อมการคมนาคม ขนส่งสู่อาเซียนและจีน ตอนใต้	ษ.๔ ส่งเสริมการพัฒนา ศักยภาพด้านดิจิทัล ให้แรงงานและ ผู้ประกอบการ ด้านการท่องเที่ยว	๒.๕ ส่งเสริมการ ประยุกตใช้เทคโนโลยี และนวัตกรรมดิจิทัล ตลอดห่วงโช่มูลค่า

	5							
	98 20 20 20 20 20 20 20 20 20 20 20 20 20				ค่าเป้าหมาย			
	MP 0.1 M	រ្ខា ដេបខររូត	ෂඳ්වව	ଜଣ୍ଟିପଟ୍ନା	ଜଣ୍ଟପ୍	ଜଣ୍ଟ୍ରେମ୍	ଜାଝିଙ୍ଗାଠ	หนุง หนุง หนุง การพัฒนา
๓.๑ ประชาชนมี	๓.๑.๑ ร้อยละของครัวเรือนหมู่บ้าน	અ૯૯ પ્રદ્યુપૈગય	දෙම	ଜ ଧ	द्रधा	র র	સ	๓.๏.๏.๏ ส่งเสริมการ
คุณภาพ	เศรษฐกิจพอเพียง มีรายได้เฉลี่ยสูง							พัฒนาคุณภาพชีวิตของ
ซีวิตที่ดีและดำรงซีวิต	กว่าความจำเป็นพื้นฐาน							ประชาชนตามหลัก
ตามปรัชญาเศรษฐกิจ								ปรัชญา
พอเพียง								ของเศรษฐกิจพอเพียง
ต.๒ มีการพัฒนา	๓.๒.๑ จำนวนปีการศึกษาเฉลี่ยของ	້ະ້ວຍຄະາວາ	ନ. ୧	લ.છ	ର.୩	હ સ	ર્સ. હ	๓.๒.๑.๑ เสริมสร้างการ
ครอบครัวซุมชนและ	ประชากรอายุ ๑๕ – ๕๙ ปี เพิ่มขึ้น	ประชากร						เรียนรู้และพักษะของคน _{รร}
สังคมให้เกิดการเรียนรู้		စာဗု ့ စင်္ငေဇ ပီ						ູ ທຸກກລຸ່ມ
ตลอดชีวิตและมี		เพิ่มขึ้นร้อยละ ๙						
คุณภาพชีวิตที่ดี	๓.๒.๒ ร้อยละผลสัมฤทธิ์ทาง	คะแนนเฉลี่ย	ھ	ھ	ه	ه	ه	
	การศึกษา	ผล O – Net						
	สู่งขึ้น	ଳାଡ.୭୭						
	 ระดับสถานศึกษาสายสามัญ 	คะแนนเฉลี่ย	ھ	ھ	ه	٩	ه	
	- ระดบสายอาชพ	ผล V – Net						
		డాం. రాజ						

ประเด็นการพัฒนาที่ ๓ การพัฒนาทรัพยากรมนุษย์เพื่อส่งเสริมคุณภาพชีวิตที่ดี

	แผนงาน/แนวทาง การพัฒนา											2								
	୭୯୩୦	డ,౷డ౬ఀ	คน				ତ ଜୁ			ଉ୦୦ମ୍ୟ			000 AU			ھ	ដេ ហំង			
	ଜଣ୍ଟ୍ରର୍	૯,૭૯૯	คน				9 99			000AU			000	คน		ھ	แห่ง			
ค่าเป้าหมาย	ଜଣ୍ଟରଙ୍କ	ଜ୍ ଭର୍ଜି	คน				ୢୖ୶			๑๐๐ฅน	_		000	คน		ھ	แห่ง			
6	ଜଣ୍ଟି ଅନ୍	ଜ୍ ଭର୍ଜିଙ୍	คน) ଜୁ			ดออคน			000 fly			ھ	แห่ง			
	ෂඳීවව	૯,૭ૡ૯	คน) ଜୁ			000 AU			000			ھ	แห่ง			
	ង ដែបខររួត	୭୦,ଝାଡ <u>୍</u> ଟ ମ <mark>ା</mark> ଧ					డడి,ండం గిగి			๓๐๐ คน			ຫວວ ຊີງຢ			๑,๒๘๖ แห่ง				
36 80%		๓.๒.๓ จำนวนแรงงานที่ได้รับการ *	พฒนาตามแผนพฒนากำลังคน อังหวัดสออาเอร พ.ศ.๒.๕๖.๕	างหางหแแนนาง พ.ศ. อเธออะ - ๒๕๗๐มีความรู้เพิ่มขึ้นเพื่อเข้าสู่	ตลาดแรงงานหรือประกอบอาซีพ	<u>ចិ</u> ឥ ី ៩	๓.๒.๔ ร้อยละที่เพิ่มขึ้นของกลุ่ม	เปราะบางรายครัวเรือนได้รับการ	พัฒนาและส่งเสริมคุณภาพชีวิตที่ดี	๓.๒.๕ จำนวนของผู้เข้าร่วม	โครงการมีความรู้ เกี่ยวกับโทษภัย	ของโรคCOVID – ๑๙ ที่เพิ่มขึ้น	๓.๓.๑ เยาวชนระดับอาชีวศึกษา	ที่ได้รับการพัฒนาทักษะด้านดิจิทัล	ที่เพิ่มขึ้น	๓.๔.๑ ศูนย์การเรียนรู้แบบ	DigitalCoding และ Programing	หรือโรงเรียนต้นแบบพื้นที่พัฒนา	นักประดิษร์ติจิทัล เพื่อเป็นโรงเรียน	พี่เลี้ยงเพิ่มขึ้น
13/17889.IAEI													๓.๓ ส่งเสริมการเรียนรู้เชิง	ปฏิบัติการสร้างสรรค์	นวัตกรรมดิจิทัล	๓.๔ ส่งเสริมการพัฒนา	พักษะดิจิทัลสำหรับเยาวชน	รุ่นใหม่		

\$3

ഭ്ണ

	86 90 90 90 90 90	2		<u>د</u>	ค่าเป้าหมาย	_		
มม.เย	6 L L L 10	อ้านขอมูล	ଜଙ୍ଗର	ଜଣ୍ଟରଖ	ම ඳීව ය	ଜଣ୍ଟ୍ରମ	ഉന്നേ	แผนงาน/แนวทาง การพัฒนา
	๓.๔.๒ จำนวนเยาวชนระดับ	ංංශ	ڏoo	ڏ00	ڏ00 ا	ڏ 00	ڏ00 ا	
	ประถมศึกษาและมัธยมศึกษาที่	คน/โรงเรียน						
	ได้รับการพัฒนาทักษะด้านดิจิทัล เพิ่มขึ้น							
๓.๕ สนับสนุนการ	๓.๕.๑ จำนวนโครงการพัฒนา	๓๐๐ โครงการ	6	6	6	6	6	
ประยุกต์ใช้เทคโนโลยีดิจิทัล	ชุมชนด้วยเทคโนโลยีและ							
ในการพัฒนาซุมชน	นวัตกรรมดิจิทัลเพิ่มขึ้น							
๓.๖ ส่งเสริมการสร้างความ	๓.๖.๑ ร้อยละที่เพิ่มขึ้นของ	ຫ໔ຫ,໔໔`ວ3າຍ	en O	en O	e O	e B	шO	
ตระหนักรู้ทางดิจิทัลให้กับ	ประชาชนในพื้นที่เรียนรู้พักษะ		,					
ประชาชน และกลุ่ม	ดิจิทัล							
เปราะบางในพื้นที่	๓.๖.๒ กลุ่มเปราะบางในพื้นที่	๖.๗ ล้านราย	enO	e U O	en O	Ou	8 UO	
	เข้าถึงและได้รับการพัฒนาทักษะ							
	ดิจิทัลเพิ่มขึ้น							×
๓.๗ ส่งเสริมการยกระดับ	๓.๗.๑ กำลังคนภาครัฐที่ได้รับ	૬,૬૬૦ રાઇ	00	00	00	00	06	
พักษะดิจิทัลบุคลากร ภาครัฐในพื้นที่	การพัฒนาทักษะด้านดิจิทัล เพิ่มขึ้น							

t/s

ประเทศแกรพผยาก ๛ การกรณศ เทรงวรมบาทแดะดงแสตอนแบบบูรเผาการยยางคมพุดแต่รัยงยน ค่าเป็าหร	A WE HIN OWE IN MEAN PARA	6000046 JM003		เลยช เงคมพุศเ	เละยงยน ค่าเป้าหมาย			
เปาหมาย	MJN	ฐานขอมูล -	ෂඳ්වව	ၜႜ႞ၹၯ	මඳ්වය	ڵڡۯػڡۯ	ല്ലേറ	แผนงาน/แนวทาง การพัฒนา
๔.๑ บริหารจัดการ หรัพยากรธรรมชาติอย่าง บูรณาการ มีประสิทธิภาพ และเป็นธรรมตอบสนอง ต่อการพัฒนาที่ยังยืน	๔.๑.๑ รัยยละที่เพิ่มขึ้น ของจำนวนพื้นที่ป่าไม้ และพื้นที่สีเขียวของ จังหวัดสกลนคร	<u>ම, 0 දී 0 , 0 වාස</u> ්ද්	ం.ండ (๑,డణజ ి5)	0.0¢ (0, čnč ľs)	૦.૦૯ (૭,૬ઘ૯ ીર)	0.9 ៥ (๑, ៥ଶ ៥ ไว่)	0.૭૯ (๑,૯ઁ૧૯ ીડ)	 ๔.๑.๑.๑ ส่งเสริมการ ยนุรักษ์และฟื้นพูสภาพ ทรัพยากรป่าไม้ ๔.๑.๏.๒ การเพิ่มขีด ความสามารถ ในการรองรับของระบบ นิเวศและคุณค่าของ ทรัพยากรธรรมชาติใน จังหวัด
	๔.๑.๒ร้อยละสถิติคดี ที่เกี่ยวกับป่าไม้และ การทำลาย ทรัพยากรธรรมชาติลดลง	ଣାଧି ମ ିଜ୍ ମ	06	00	00	00	00	๔.๏.๒.๏ การตำเนิน มาตรการทางกฎหมาย อย่างเข้มงวด
 ๔.๒ บูรณาการการบริหาร จัดการทรัพยากรน้ำเพื่อ ป้องกันและแก้ไขปัญหา วิกฤติการน้ำแล้ง อุทกภัย ตลอดจนปัญหาความขัดแย้ง จากการใช้ประโยชน์จากน้ำ 	๔.๒.๑ จำนวนแหล่งน้ำ เพื่อการอุปโภค บริโภค และการเกษตรเพิ่มขึ้น	๑,๕๒๑ หมู่บ้าน	୍ ଜ	୬୪ ତ	ଞ ତ	୶୶ ତ	^ચ ઝ ©	๔.๒.๏.๏ ส่งเสริมการ จัดหาและพัฒนาแหล่ง น้ำเพื่อการอุปโภค บริโภคและแก้ใขปัญหา น้ำท่วมน้ำแล้ง

Ŝ¢

าไระเด็บการพัฒนาที่ ๙ การพัฒนาทรัพยากรรรรมชาติและสิ่งแวดล้อมแขบทรอบาการอย่างสมเดลและยังยีบ

8 1000000	95 202 202 202				ค่าเป้าหมาย	5		
101 M 31 15	68 P. Q. F. 14	จ ำนขอมูล	ම ඳීව ව	ଜଣ୍ଟିଅଖି	២៩១៥	ଜଣ୍ଟ୍ରର	ଜଣ୍	แผนงาน/ แน 3ทาง การพัฒนา
๔.๓ จัดการคุณภาพ	๔.๓.๑ ร้อยละการคัดแยกปริมาณ	໔៦໐.໑ຓ	ejo	ज्ञ ह	0 Y	હ	ध्	๔.๓.๏.๏ กพร.กำหนดค่าเป้าหมาย
สิ่งแวดล้อมด้านน้ำ อากาศ	ขยะมูลฝอยที่ผ่านมาตรฐานได้รับ	ดัน/วัน						(ร้อยละ) ปีงบประมาณ พ.ศ.
ขยะมูลฝอยและของเสีย	การจัดการอย่างถูกต้องตามหลัก							๒๕๖๕ ของจังหวัดสกลนคร **
อันตรายโดยการมีส่วนร่วม	วิชาการเพิ่มขึ้น							ดังนี้ขั้นต้น ๔๖.๖๕
ของภาคีเครือข่ายอย่าง	๔.๓.๒ จำนวนคุณภาพแม่น้ำสาย	๗ สาย	ej	ej	сл	en)	ej	๔.๓.๒.๑ สำนักงานสิ่งแวดล้อม
ເປັ່ນຮະບານແລະລື	สำคัญที่อยู่ในเกณฑ์พอใช้							และควบคุมมลพิษที่ ๙ ตรวจสอบ
ประสิทธิภาพ เพื่อป้องกัน	๔.๓.๓ ร้อยละของจำนวนวันที่	๒๓ วัน	00	0	00	00	00	คุณภาพน้ำทุกไตรมาส แม่น้ำสาย
แก้ไข ลด และขจัดมลพิษที่	คุณภาพอากาศเกินเกณฑ์มาตรฐาน							หลักมีจำนวน ๓ สาย ได้แก่ ลำน้ำ
อาจส่งผลกระทบต่อ	ลตลง							สงคราม ลำน้ำอูน และหนองหาร
สิ่งแวดล้อม								แม่น้ำสายรอง มีจำนวน ๔ สาย
								ได้แก่ ลำน้ำพุง ลำน้ำอูน ลำน้ำยาม
								และลำห้วยปลาหาง
								๔.๓.๓.๏ จำนวนวันที่ค่าคุณภาพ
								อากาศ (AQI) อยู่ในเกณฑ์เริ่มมี
								ผลกระทบต่อสุขภาพ (สีสัม) และมี
								ผลกระทบต่อสุขภาพ (สีแดง)
๔.๔ ส่งเสริมให้ประชาชน	๔.๔.๑ จำนวนกลุ่ม/ซุมซนได้รับการ	๓ กลุ่ม/	eu	ຍ	ພ	ພ	en	๔.๔.๑.๑ ส่งเสริมการใช้พลังงาน
ใช้พลังงานทดแทนใช้	ส่งเสริมการใช้พลังงาน	ซุมชน						ทดแทนและการอนุรักษ์พลังงาน
อุปกรณ์ประหยัดพลังงานที่ เป็นมิตรกับสิ่งแวดล้อม	และการอนุรักษ์เพิ่มขึ้น							

\$6

	N1116-11	สมรรถนะ	้ำ สู่องค์การ					เการนำการ	ครัฐแนว	บริหาร								
	แผนงาน/ แนวทาง การพัฒนา	๕.๑.๑.๑ พัฒนาสมรรถนะ	ข้าราชการจังหวัด สู่องค์การ	สมรรถนะสูง				๕.๒.๏.๑ ส่งเสริมการนำการ	บริหารจัดการภาครัฐแนว	ใหม่ มาใช้ในการบริหาร	จังหวัด							
	ଜାଝିନାଠ	જ			ର୍ଣ୍ଣ			ধ০					00					
	ଜଣ୍ଟ୍ରର୍	л Эд			દ્યહૈ			ы С					00					
ค่าเป้าหมาย	ଜିନ୍ ମୁନ୍	જ			લ			o भ					06					
ę	୭୯୦୩	ર્ક્ર કહ્			ଟାହି			०					00					
	∎	જુ			લહે			ಳಂ					06					
	3 IL Te L	จำนวน ๒๐๐ คน			จำนวน ๑๐๐ คน			จำนวน ๑๐๐ คน					๕ กิจกรรม/	โครงการ				
96 20 20 20 20 20 20	AF OF M	๕.๑.๑ ร้อยุละที่เพิ่มขึ้นของ	ประชาชนที่มีความพึงพอใจ	ในบริการของจังหวัด	๕.๑.๒ ร้อยละที่เพิ่มขึ้นของ	การช่วยเหลือผู้ประสบภัย	พิบัติได้มาตรฐาน	๕.๒.๑ จำนวนของ	ข้าราชการบรรจุใหม่ที่ผ่าน	การฝึกอบรมการบริหาร	กิจการบ้านเมืองที่ดีตาม	หลักธรรมาภิบาล	๕.๒.๒ จำนวนกิจกรรม/	โครงการที่ส่งเสริมการ	ป้องกันและปราบปราม	เกี่ยวกับการทุจริตประพฤติ	มิชอบในหน่วยงานภาครัฐ	العالمين المراجع
N 1000		๕.๑ มีการบริการ	ประชาชน	อย่างประทับใจ				๕.๒ มีการบริหารกิจการ	บ้านเมืองที่ดีตามหลัก	ธรรมาภิบาลในการ	บริหารงานจังหวัดแบบ	บูรณาการเพื่อการพัฒนา						

57

ประเด็นการพัฒนาที่ ๕ การบริหารกิจการบ้านเมืองที่ดีตามหลักธรรมาภิบาลและความมั่นคง

	แผนจาน/แนวทาจ การพัฒนา	๕.๓.๑.๏ พัฒนาขีดความสามารถ	ในการรักษาความมั่นคง ความ	สงบเรียบร้อย ความปลอดภัยใน	ชีวิตและทรัพย์สิน					๕.๔.๑.๑ พัฒนาอาชีพแก่	ประชาชนเพื่อเพิ่มรายได้		๕.๕.๑.๑ สร้างความรู้ความเข้าใจ	แก่ประชาชนด้านกฎหมายและ	การบังคับคดี	๕.๖.๑.๑ พัฒนาและเพิ่ม	ประสิทธิภาพประชาชนให้มีทักษะ	ในการรักษาความสงบเรียบร้อย	ภายในหมู่บ้าน
f	ଅଝିନାଠ	0 v				ম ম				73 99			0 ซ			0 ਈ			
	ଜଣ୍ଟ୍ରେମ	0 v				સં				ي فو			0 g			0 v			
ค่าเป้าหมาย	ෂඳ්වය	0 g				र्स हू ह				3 99			0 g			0 g			
-œ	୭୯୦୩	0 V				ম হ				હ			0 v			0 v			
	ଜଣ୍ଟ୍ରର	с щ				র ম				ي بو			0 v			0 g			
	้อานขอมูล	จำนวน ๒๐๐ คน				จำนวน ๑๐๐ คน				จำนวน ๒๐๐ คน			จำนวน ๑๐๐ คน			จำนวน ๒๐๐ คน			
م م م م م م م م م	ap dp la	๕.๓.๑ ร้อยละของความพึงพอใจ	ของประชาชนต่อการรักษาความ	สงบเรียบร้อยความปลอดภัยใน	ชีวิตและทรัพย์สิน	๕.๓.๒ ร้อยละที่เพิ่มขึ้นของ	ปัญหาด้านแรงงานทั้งในระบบ	และแรงงานนอกระบบ ได้รับการ	แก้ไข	๕.๔.๑ ร้อยละของประชาชนที่มี	ความพึ่งพอใจในงานบริการของ	จังหวัด	๕.๕.๑ ร้อยละที่เพิ่มขึ้นของผู้ที่	ได้รับการอบรมมีความรู้ความ	เข้าใจกฎหมาย และการบังคับคดี	๕.๖.๑ ร้อยละความพึงพอใจของ	ประชาชนต่อความสงบเรียบร้อย	ความปลอดภัยในชีวิตและ	ทรัพย์สิน
a Cossei Cel		๕.๓ มีการรักษาความ	มั่นคงความสงบ	เรียบร้อยความ	ปลอดภัยในชีวิตและ	ทรัพย์สิน				๕.๔ พัฒนาอาชีพเพื่อ	ความมั่นคง		๕.๕ การบริหารจัดการ	ภาครัฐแนวใหม่		๕.๖ เสริมสร้างความ	ปลอดภัยในชีวิตและ	ทรัพย์สินของประชาชน	

ଝ୍ଟ

๕.ยุทธศาสตร์การพัฒนาขององค์กรปกครองส่วนท้องถิ่นในเขตจังหวัดสกลนคร

วิสัยทัศน์

"สกลนครน่าอยู่ มุ่งสู่นวัตกรรม รองรับ AEC ส่งเสริมเศรษฐกิจพอเพียง" พันธกิจ

๑. จัดให้มีและบำรุงรักษาโครงสร้างพื้นฐานทางบก ทางน้ำ และไฟฟ้า

๒. ส่งเสริมและพัฒนาคุณภาพชีวิตและพัฒนาการศึกษาของประชาชน

๓. ส่งเสริมและเสริมสร้างการจัดระเบียบชุมชน สังคมและความสงบเรียบร้อย

๔. ส่งเสริมและเสริมสร้างการค้า การลงทุน พาณิชยกรรม เกษตรกรรม

ส่งเสริมและสนับสนุนการท่องเที่ยว ประเพณี ศิลปะ วัฒนธรรมและภูมิปัญญาท้องถิ่น

ഭ്പ

๖. ส่งเสริมและเสริมสร้างการบริหารจัดการทรัพยากรธรรมชาติและสิ่งแวดล้อม

๗. พัฒนาท้องถิ่นร่วมกับองค์กรปกครองส่วนท้องถิ่น ภาครัฐ ภาคเอกชนและหน่วยงานอื่น

เสริมสร้างความรู้รักสามัคคีและเสริมสร้างความมั่นคงของชาติ

เป้าหมายการพัฒนา (เป้าประสงค์)

๑. ประชาชนได้รับบริการสาธารณะด้านโครงสร้างพื้นฐาน อุปโภค และบริโภคอย่างทั่วถึง

๒. ประชาชนมีคุณภาพชีวิตที่ดีขึ้น

๓. ชุมชนและสังคมมีความสงบเรียบร้อย

๔. การค้า การลงทุน พาณิชยกรรม และเกษตรกรรมได้รับการส่งเสริมอย่างเป็นระบบ

๕. ส่งเสริมการท่องเที่ยว เผยแพร่ประเพณี และอนุรักษ์ศิลปวัฒนธรรมอย่างทั่วถึง

๖. ทรัพยากรธรรมชาติและสิ่งแวดล้อมได้รับการอนุรักษ์และฟื้นฟูอย่างยั่งยืน ครอบคลุมทุกพื้นที่

๗. ประชาชนได้รับบริการสาธารณะที่ได้มาตรฐานและมีคุณภาพอย่างทั่วถึง

ประชาชนรู้รักสามัคคี และประเทศชาติมั่นคง

ยุทธศาสตร์และกลยุทธ์ ประกอบด้วย ๕ ยุทธศาสตร์ และ ๒๐ กลยุทธ์ ดังนี้ **ยุทธศาสตร์ที่ ๑** การพัฒนาการเกษตรและอุตสาหกรรมการเกษตรตามหลักปรัชญาเศรษฐกิจพอเพียง

กลยุทธ์ที่ ๑ พัฒนากระบวนการผลิตสินค้าเกษตรให้ปลอดภัยและได้มาตรฐาน

กลยุทธ์ที่ ๒ พัฒนาเกษตรกรและองค์กรให้มีความเข้มแข็ง

กลยุ[่]ทธ์ที่ ๓ การพัฒนาเพิ่มมูลค่าสินค้าเพื่อสร้างความเข้มแข็งด้านการตลาดสินค้าเกษตรและ เชื่อมโยงเครือข่าย

กลยุทธ์ที่ ๔ การพัฒนาจัดหาและพัฒนาแหล่งน้ำเพื่อการเกษตร

ยุทธศาสตร์ที่ ๒ การพัฒนาการค้า การลงทุน และการท่องเที่ยว

กลยุทธ์ที่ ๑ พัฒนาส่งเสริมและสืบสานวัฒนธรรม ประเพณี ภูมิปัญญาท้องถิ่นสู่เศรษฐกิจ

สร้างสรรค์

กลยุทธ์ที่ ๒ พัฒนาส่งเสริมและสนับสนุนด้านการท่องเที่ยว

กลยุทธ์ที่ ๓ พัฒนาสร้างความเข้มแข็งของชุมชนและส่งเสริมอาชีพ

ยุทธศาสตร์ที่ ๓ การพัฒนาทรัพยากรมนุษย์เพื่อสร้างศักยภาพในการแข่งขัน

กลยุทธ์ที่ ๑ พัฒนาส่งเสริมให้ชุ่มชนสามารถพึ่งพาตนเองได้

กลยุทธ์ที่ ๒ พัฒนาจัดระบบการศึกษาให้ทั่วถึง

กลยุ่ทธ์ที่ ๓ พัฒนาส่งเสริมและสนับสนุนการให้บริการสุขภาพอย่างทั่วถึง

ยุทธศาสตร์ที่ ๔ การพัฒนาทรัพยากรธรรมชาติและสิ่งแวดล้อม และพลังงานแบบบูรณาการอย่าง สมดุลและยั่งยืน

กลยุทธ์ที่ ๑ ส่งเสริมสนับสนุนสร้างจิตสำนึกและความตระหนัก การจัดการ การอนุรักษ์และ ฟื้นฟูแหล่งทรัพยากรธรรมชาติอย่างยั่งยืน

กลยุทธ์ที่ ๒ ส่งเสริมสนับสนุนการจัดการสิ่งแวดล้อมที่ดี

กลยุทธ์ที่ ๓ การสาธิตและส่งเสริมด้านพลังงานและพลังงานทดแทน

ยุทธศาสตร์ที่ & การบริหารกิจการบ้านเมืองที่ดีตามหลักธรรมาภิบาลและความมั่นคง

กลยุทธ์ที่ ๑ พัฒนาและปรับปรุงโครงสร้างพื้นฐาน

กลยุทธ์ที่ ๒ พัฒนาป้องกันและบรรเทาสาธารณภัย รักษาความสงบเรียบร้อย

กลยุทธ์ที่ ๓ พัฒนาองค์กรและบุคลากร

กลยุทธ์ที่ ๔ พัฒนาส่งเสริมและสนับสนุนการพัฒนาการเมืองการปกครอง

กลยุทธ์ที่ ๕ กำหนดหลักสูตรการศึกษาเกี่ยวกับระบบประชาธิปไตยอันมีพระมหากษัตริย์ทรง เป็นประมุข ในสถานศึกษาและประชาชนทั่วไป

กลยุทธ์ที่ ๖ เสริมสร้างความรู้รักสามัคคีและเสริมสร้างความมั่นคงของชาติ ๖.ความเชื่อมโยงของยุทธศาสตร์

ยุทธศาสตร์การพัฒนาขององค์กรปกครองส่วนท้องถิ่นในเขตจังหวัดสกลนคร มีความเชื่อมโยงกับ ยุทธศาสตร์การพัฒนาขององค์การบริหารส่วนจังหวัดสกลนคร ยุทธศาสตร์จังหวัดสกลนคร ยุทธศาสตร์กลุ่ม จังหวัดภาคตะวันออกเฉียงเหนือตอนบน ๒ เป้าหมายและแนวทางการพัฒนาภาค เป้าหมายการพัฒนาที่ยั่งยืน (Sustainable Development Goals : SDGs) แผนพัฒนาเศรษฐกิจและสังคมแห่งชาติ ฉบับที่ ๑๓ และ ยุทธศาสตร์ชาติ ๒๐ ปี โดยสามารถอธิบายได้ตามยุทธศาสตร์การพัฒนาขององค์กรปกครองส่วนท้องถิ่นในเขต จังหวัดสกลนคร จำนวน ๕ ยุทธศาสตร์ ดังนี้

๖.๑ ยุทธศาสตร์ที่ ๑ การพัฒนาการเกษตรและอุตสาหกรรมการเกษตรตามหลักปรัชญาเศรษฐกิจ พอเพียง

(๑) มีความเชื่อมโยงกับยุทธศาสตร์การพัฒนาขององค์การบริหารส่วนจังหวัดสกลนคร ในยุทธศาสตร์ที่ ๑ การพัฒนาการเกษตรและอุตสาหกรรมการเกษตรตามหลักปรัชญาเศรษฐกิจพอเพียง

(๒) มีความเชื่อมโยงกับยุทธศาสตร์จังหวัดสกลนคร ในประเด็นการพัฒนาที่ ๑ การพัฒนาการ เกษตรและอุตสาหกรรมการเกษตรตามหลักปรัชญาเศรษฐกิจพอเพียง

(๓) มีความเชื่อมโยงกับยุทธศาสตร์กลุ่มจังหวัดภาคตะวันออกเฉียงเหนือตอนบน ๒ ในประเด็น แนวทางการพัฒนาที่ ๑ พัฒนาสินค้าเกษตรมูลค่าสูงอย่างยั่งยืน

(๔) มีความเชื่อมโยงกับเป้าหมายและแนวทางการพัฒนาภาคตะวันออกเฉียงเหนือในแนว ทางการพัฒนาที่ ๑ พัฒนาภาคเกษตรด้วยเทคโนโลยีสมัยใหม่มุ่งสู่ฐานเศรษฐกิจชีวภาพที่มีมูลค่าสูง และแนวทาง การพัฒนาที่ ๒ บริหารจัดการน้ำให้เพียงพอเพื่อรองรับการพัฒนาเมืองและกิจกรรมทางเศรษฐกิจ

(๕) มีความเชื่องโยงกับเป้าหมายการพัฒนาที่ยั่งยืน (Sustainable Development Goals : SDGs) ในเป้าหมายที่ ๒ ยุติความหิวโหย บรรลุความมั่นคงทางอาหารและยกระดับโภชนาการและส่งเสริม เกษตรกรรมที่ยั่งยืน และเป้าหมายที่ ๑๕ ปกป้อง ฟื้นฟู และสนับสนุนการใช้ระบบนิเวศบนบกอย่างยั่งยืน จัดการป่าไม้อย่างยั่งยืนต่อสู้การกลายสภาพเป็นทะเลทราย หยุดการเสื่อมโทรมของที่ดินและฟื้นสภาพดินและ หยุดยั้งการสูญเสียความหลากหลายทางชีวภาพ (๖) มีความเชื่อมโยงกับแผนพัฒนาเศรษฐกิจและสังคมแห่งชาติ ฉบับที่ ๑๓ ในหมุดหมายที่ ๑ ไทยเป็นประเทศชั้นนำด้านสินค้าเกษตรแปรรูปมูลค่าสูง และหมุดหมายที่ ๑๑ ไทยสามารถลดความเสี่ยงและ ผลกระทบจากภัยธรรมชาติและการเปลี่ยนแปลงสภาพภูมิอากาศ

(๗) มีความเชื่อมโยงกับยุทธศาสตร์ชาติ ๒๐ ปี ในยุทธศาสตร์ที่ ๒ ยุทธศาสตร์ชาติด้านการ สร้างความสามารถในการแข่งขัน และยุทธศาสตร์ที่ ๕ ยุทธศาสตร์ชาติด้านการสร้างการเติบโตบนคุณภาพชีวิตที่ เป็นมิตรต่อสิ่งแวดล้อม

๖.๒ ยุทธศาสตร์ที่ ๒ การพัฒนาการค้า การลงทุน และการท่องเที่ยว

(๑) มีความเชื่อมโยงกับยุทธศาสตร์การพัฒนาขององค์การบริหารส่วนจังหวัดสกลนคร ใน ยุทธศาสตร์ที่ ๒ การพัฒนาการค้า การลงทุน และการท่องเที่ยว

(๒) มีความเชื่อมโยงกับยุทธศาสตร์จังหวัดสกลนคร ในประเด็นการพัฒนา ที่ ๒ การ พัฒนาการค้า การลงทุน และการท่องเที่ยว

(๓) มีความเชื่อมโยงกับยุทธศาสตร์กลุ่มจังหวัดภาคตะวันออกเฉียงเหนือตอนบน ๒ ใน ประเด็นการพัฒนาที่ ๒ การพัฒนาการท่องเที่ยว ๓ ธรรม (ธรรมะ ธรรมชาติวัฒนธรรม) เชื่อมโยงประเทศ เพื่อน บ้านและประเด็นการพัฒนาที่ ๓ การพัฒนาขีดความสามารถด้านการค้าการลงทุนและโลจิสติกส์ให้กับ ภาค ธุรกิจในพื้นที่

(๔) มีความเชื่อมโยงกับเป้าหมายและแนวทางการพัฒนาภาคตะวันออกเฉียงเหนือ ในแนวทาง การพัฒนาที่ ๓ พัฒนาผลิตภัณฑ์พื้นถิ่นไปสู่มาตรฐานสากลเพื่อสร้างเศรษฐกิจในชุมชน และแนวทางการ พัฒนาที่ ๕ พัฒนาและส่งเสริมการท่องเที่ยวหลักและแหล่งท่องเที่ยวชุมชนให้ได้มาตรฐานเพื่อ สร้างรายได้ให้กับ ชุมชน

(๕) มีความเชื่อมโยงกับเป้าหมายการพัฒนาที่ยั่งยืน (Sustainable Development Goals : SDGs) ในเป้าหมายที่ ๔ สร้างหลักประกันว่าทุกคนมีการศึกษาที่มีคุณภาพอย่างครอบคลุมและเท่าเทียม และ สนับสนุนโอกาสในการเรียนรู้ตลอดชีวิต, เป้าหมายที่ ๘ ส่งเสริมการเติบโตทางเศรษฐกิจที่ต่อเนื่อง ครอบคลุม และยั่งยืน การจ้างงานเต็มที่ มีผลิตภาพ และการมีงานที่เหมาะสมสำหรับทุกคน, เป้าหมายที่ ๙ สร้างโครงสร้าง พื้นฐานที่มีความทนทาน ส่งเสริมการพัฒนาอุตสาหกรรมที่ครอบคลุมและยั่งยืน และส่งเสริม นวัตกรรม และ เป้าหมายที่ ๑๑ ทำให้เมืองและการตั้งถิ่นฐานของมนุษย์มีความครอบคลุมปลอดภัย มีภูมิต้านทานและยั่งยืน

(๖) มีความเชื่อมโยงกับแผนพัฒนาเศรษฐกิจและสังคมแห่งชาติ ฉบับที่ ๑๓ ในหมุดหมายที่ ๒ ไทยเป็นจุดหมายของการท่องเที่ยวที่เน้นคุณภาพและความยั่งยืน, หมุดหมายที่ ๕ ไทยเป็นประตูการค้า การ ลงทุนและยุทธศาสตร์ทางโลจิสติกส์ที่สำคัญของภูมิภาค, หมุดหมายที่ ๗ ไทยมีวิสาหกิจขนาดกลาง และขนาด ย่อมที่เข้มแข็ง มีศักยภาพสูง และสามารถแข่งขันได้, หมุดหมายที่ ๘ ไทยมีพื้นที่และเมืองอัจฉริยะน่าอยู่ ปลอดภัย เติบโตได้อย่างยั่งยืน และหมุดหมายที่ ๑๒ ไทยมีกำลังคนสมรรถนะสูง มุ่งเรียนรู้อย่างต่อเนื่อง ตอบ โจทย์การพัฒนาแห่งอนาคต

(๗) มีความเชื่อมโยงกับยุทธศาสตร์ชาติ ๒๐ ปี ในยุทธศาสตร์ที่ ๒ ยุทธศาสตร์ชาติด้าน การ สร้างความสามารถในการแข่งขัน, ยุทธศาสตร์ที่ ๓ ยุทธศาสตร์ชาติด้านการพัฒนาและเสริมสร้างศักยภาพ ทรัพยากรมนุษย์, ยุทธศาสตร์ที่ ๔ ยุทธศาสตร์ชาติด้านการสร้างโอกาสและความเสมอภาคทางสังคม และ ยุทธศาสตร์ที่ ๕ ยุทธศาสตร์ชาติด้านการสร้างการเติบโตบนคุณภาพชีวิตที่เป็นมิตรต่อสิ่งแวดล้อม **๖.๓ ยุทธศาสตร์ที่ ๓** การพัฒนาทรัพยากรมนุษย์เพื่อสร้างศักยภาพในการแข่งขัน

(๑) มีความเชื่อมโยงกับยุทธศาสตร์การพัฒนาขององค์การบริหารส่วนจังหวัดสกลนคร ยุทธศาสตร์ที่ ๓ การพัฒนาทรัพยากรมนุษย์เพื่อสร้างศักยภาพในการแข่งขัน

51

්බ

(๒) มีความเชื่อมโยงกับยุทธศาสตร์จังหวัดสกลนคร ประเด็นการพัฒนาที่ ๓ การพัฒนา ทรัพยากรมนุษย์เพื่อส่งเสริมคุณภาพชีวิตที่ดี

(๓) มีความเชื่อมโยงกับยุทธศาสตร์กลุ่มจังหวัดภาคตะวันออกเฉียงเหนือตอนบน ๒ ในประเด็น การพัฒนาที่ ๔ การพัฒนาสังคม ความมั่นคง และสิ่งแวดล้อม

(๔) มีความเชื่อมโยงกับเป้าหมายและแนวทางการพัฒนาภาคตะวันออกเฉียงเหนือ ในแนวทาง การพัฒนาที่ ๖ ยกระดับคุณภาพชีวิตของคนทุกช่วงวัยให้ได้มาตรฐานและแก้ปัญหาความยากจน ให้กับผู้มี รายได้น้อยเพื่อลดความเหลื่อมล้ำทางสังคม

(๕) มีความเชื่อมโยงกับเป้าหมายการพัฒนาที่ยั่งยืน (Sustainable Development Goals : SDGs) ในเป้าหมายที่ ๑ ขจัดความยากจนทุกรูปแบบในทุกพื้นที่, เป้าหมายที่ ๓ สร้างหลักประกันว่าคนมีชีวิต ที่มีสุขภาพดีและส่งเสริมความเป็นอยู่ที่ดีสำหรับทุกคนในทุกวัย, เป้าหมายที่ ๔ สร้างหลักประกันว่าทุกคน มีการศึกษาที่มีคุณภาพอย่างครอบคลุมและเท่าเทียม และสนับสนุนโอกาสในการเรียนรู้ตลอดชีวิต, เป้าหมายที่ ๕ บรรลุความเท่าเทียมระหว่างเพศ และเสริมอำนาจให้แก่สตรีและเด็กหญิง, เป้าหมายที่ ๖ สร้างหลักประกันว่า จะมีการจัดให้มีน้ำและสุขอนามัยสำหรับทุกคนและมีการบริหารจัดการที่ยั่งยืนสำหรับทุกคน,เป้าหมายที่ ๗ สร้างหลักประกันให้ทุกคนสามารถเข้าถึงพลังงานสมัยใหม่ที่ยั่งยืนในราคาที่ย่อมเยา,เป้าหมายที่ ๘ ส่งเสริมการ เติบโตทางเศรษฐกิจที่ต่อเนื่อง ครอบคลุม และยั่งยืน การจ้างงานเต็มที่ มีผลิตภาพ และการมีงานที่เหมาะสม สำหรับทุกคน และเป้าหมายที่ ๑๖ ส่งเสริมสังคมที่สงบสุขและครอบคลุม เพื่อการพัฒนาที่ยั่งยืน ให้ทุกคนเข้าถึง ความยุติธรรม และสร้างสถาบันที่มีประสิทธิภาพ รับผิดชอบ และครอบคลุมในทุกระดับ

(๖) มีความเชื่อมโยงกับแผนพัฒนาเศรษฐกิจและสังคมแห่งชาติ ฉบับที่ ๑๓ ในหมุดหมายที่ ๔ ไทยเป็นศูนย์กลางทางการแพทย์และสุขภาพมูลค่าสูง, หมุดหมายที่ ๙ ไทยมีความยากจนข้ามรุ่นลดลง และ มีความคุ้มครองทางสังคมเพียงพอ เหมาะสม และหมุดหมายที่ ๑๒ ไทยมีกำลังคนสมรรถนะสูง มุ่งเรียนรู้ อย่างต่อเนื่อง ตอบโจทย์การพัฒนาแห่งอนาคต

(๗) มีความเชื่อมโยงกับยุทธศาสตร์ชาติ ๒๐ ปี ในยุทธศาสตร์ที่ ๓ ยุทธศาสตร์ชาติด้าน การพัฒนาและเสริมสร้างศักยภาพทรัพยากรมนุษย์, ยุทธศาสตร์ที่ ๔ ยุทธศาสตร์ชาติด้านการสร้างโอกาส และ ความเสมอภาคทางสังคม และยุทธศาสตร์ที่ ๖ ยุทธศาสตร์ชาติด้านการปรับสมดุลและพัฒนาระบบการบริหาร จัดการภาครัฐ

๖.๔ ยุทธศาสตร์ที่ ๔ การพัฒนาทรัพยากรธรรมชาติและสิ่งแวดล้อม และพลังงานแบบบูรณาการอย่าง สมดุลและยั่งยืน

(๑) มีความเชื่อมโยงกับยุทธศาสตร์การพัฒนาขององค์การบริหารส่วนจังหวัดสกลนคร ในยุทธศาสตร์ที่ ๔ การพัฒนาทรัพยากรธรรมชาติและสิ่งแวดล้อมและพลังงานแบบบูรณาการอย่างสมดุลและ ยั่งยืน

(๒) มีความเชื่อมโยงกับยุทธศาสตร์จังหวัดสกลนคร ในประเด็นการพัฒนาที่ ๔ การพัฒนา ทรัพยากรธรรมชาติและสิ่งแวดล้อมแบบบูรณาการอย่างสมดุลและยั่งยืน

(๓) มีความเชื่อมโยงกับยุทธศาสตร์กลุ่มจังหวัดภาคตะวันออกเฉียงเหนือตอนบน ๒ ในประเด็น การพัฒนาที่ ๔ การพัฒนาสังคม ความมั่นคง และสิ่งแวดล้อม

(๔) มีความเชื่อมโยงกับเป้าหมายและแนวทางการพัฒนาภาคตะวันออกเฉียงเหนือ ในแนวทาง การพัฒนาที่ ๒ บริหารจัดการน้ำให้เพียงพอเพื่อรองรับการพัฒนาเมืองและกิจกรรมทางเศรษฐกิจ

(๕) มีความเชื่อมโยงกับเป้าหมายการพัฒนาที่ยั่งยืน (Sustainable Development Goals : SDGs) ในเป้าหมายที่ ๗ สร้างหลักประกันให้ทุกคนสามารถเข้าถึงพลังงานสมัยใหม่ที่ยั่งยืนในราคาที่ย่อมเยา, เป้าหมายที่ ๑๑ ทำให้เมืองและการตั้งถิ่นฐานของมนุษย์มีความครอบคลุม ปลอดภัย มีภูมิต้านทานและยั่งยืน,

เป้าหมายที่ ๑๔ อนุรักษ์และใช้ประโยชน์จากมหาสมุทร ทะเล และทรัพยากรทางทะเลอย่างยั่งยืนเพื่อการ พัฒนาที่ยั่งยืน และเป้าหมายที่ ๑๕ ปกป้อง ฟื้นฟู และสนับสนุนการใช้ระบบนิเวศบนบกอย่างยั่งยืน จัดการป่า ไม้ อย่างยั่งยืนต่อสู้การกลายสภาพเป็นทะเลทราย หยุดการเสื่อมโทรมของที่ดินและฟื้นสภาพดิน และหยุดยั้ง การสูญเสียความหลากหลายทางชีวภาพ

(๖) มีความเชื่อมโยงกับแผนพัฒนาเศรษฐกิจและสังคมแห่งชาติ ฉบับที่ ๑๓ ในหมุดหมายที่ ๘ ไทยมีพื้นที่และเมืองอัจฉริยะที่น่าอยู่ ปลอดภัย เติบโตได้อย่างยั่งยืน, หมุดหมายที่ ๑๐ ไทยมีเศรษฐกิจ หมุนเวียนและสังคมคาร์บอนต่ำ และหมุดหมายที่ ๑๑ ไทยสามารถลดความเสี่ยงและผลกระทบจาก ภัย ธรรมชาติและการเปลี่ยนแปลงสภาพภูมิอากาศ

(๗) มีความเชื่อมโยงกับยุทธศาสตร์ชาติ ๒๐ ปี ในยุทธศาสตร์ที่ ๒ ยุทธศาสตร์ชาติด้าน การ สร้างความสามารถในการแข่งขัน, ยุทธศาสตร์ที่ ๓ ยุทธศาสตร์ชาติด้านการพัฒนาและเสริมสร้างศักยภาพ ทรัพยากรมนุษย์, ยุทธศาสตร์ที่ ๔ ยุทธศาสตร์ชาติด้านการสร้างโอกาสและความเสมอภาคทางสังคม และ ยุทธศาสตร์ที่ ๕ ยุทธศาสตร์ชาติด้านการสร้างการเติบโตบนคุณภาพชีวิตที่เป็นมิตรต่อสิ่งแวดล้อม

๖.๕ ยุทธศาสตร์ที่ ๕ การบริหารกิจการบ้านเมืองที่ดีตามหลักธรรมาภิบาลและความมั่นคง

(๑) มีความเชื่อมโยงกับยุทธศาสตร์การพัฒนาขององค์การบริหารส่วนจังหวัดสกลนคร ในยุทธศาสตร์ที่ ๕ การบริหารกิจการบ้านเมืองที่ดีตามหลักธรรมาภิบาลและความมั่นคง

(๒) มีความเชื่อมโยงกับยุทธศาสตร์จังหวัดสกลนคร ในประเด็นการพัฒนาที่ ๕ การบริหาร กิจการบ้านเมืองที่ดีตามหลักธรรมาภิบาลและความมั่นคง

(๓) มีความเชื่อมโยงกับยุทธศาสตร์กลุ่มจังหวัดภาคตะวันออกเฉียงเหนือตอนบน ๒ ในประเด็น การพัฒนาที่ ๔ การพัฒนาสังคม ความมั่นคง และสิ่งแวดล้อม

(๔) มีความเชื่อมโยงกับเป้าหมายและแนวทางการพัฒนาภาคตะวันออกเฉียงเหนือ ในแนวทาง การพัฒนาที่ ๔ พัฒนาเมือง เขตพัฒนาเศรษฐกิจพิเศษชายแดนและเมืองชายแดน รวมทั้งพื้นที่ ระเบียงเศรษฐกิจ พิเศษภาคตะวันออกเฉียงเหนือ (NeEC-Bioeconomy) ให้เป็นพื้นที่เศรษฐกิจหลักของภาค

(๕) มีความเชื่อมโยงกับเป้าหมายการพัฒนาที่ยั่งยืน (Sustainable Development Goals : SDGs) ในเป้าหมายที่ ๔ สร้างหลักประกันว่าทุกคนมีการศึกษาที่มีคุณภาพอย่างครอบคลุมและเท่าเทียม และ สนับสนุนโอกาสในการเรียนรู้ตลอดชีวิต, เป้าหมายที่ ๙ สร้างโครงสร้างพื้นฐานที่มีความทนทาน ส่งเสริมการ พัฒนาอุตสาหกรรมที่ครอบคลุมและยั่งยืน และส่งเสริมนวัตกรรม, เป้าหมายที่ ๑๑ ทำให้เมือง และการตั้งถิ่น ฐานของมนุษย์มีความครอบคลุม ปลอดภัย มีภูมิต้านทานและยั่งยืน และเป้าหมายที่ ๑๖ ส่งเสริมสังคมที่สงบสุข และครอบคลุมเพื่อการพัฒนาที่ยั่งยืน ให้ทุกคนเข้าถึงความยุติธรรม และสร้างสถาบัน ที่มีประสิทธิภาพ รับผิดชอบ และครอบคลุมในทุกระดับ

(๖) มีความเชื่อมโยงกับแผนพัฒนาเศรษฐกิจและสังคมแห่งชาติ ฉบับที่ ๑๓ ในหมุดหมายที่ ๕ ไทยเป็นประตูการค้าการลงทุนและยุทธศาสตร์ทางโลจิสติกส์ที่สำคัญของภูมิภาค, หมุดหมายที่ ๘ ไทยมีพื้นที่ และเมืองอัจฉริยะที่น่าอยู่ ปลอดภัย เติบโตได้อย่างยั่งยืน, หมุดหมายที่ ๙ ไทยมีความยากจนข้ามรุ่นลดลง และมี ความคุ้มครองทางสังคมเพียงพอ เหมาะสม, หมุดหมายที่ ๑๑ ไทยสามารถลดความเสี่ยงและผลกระทบ จากภัย ธรรมชาติและการเปลี่ยนแปลงสภาพภูมิอากาศ, หมุดหมายที่ ๑๒ ไทยมีกำลังคนสมรรถนะสูง มุ่งเรียนรู้ อย่าง ต่อเนื่อง ตอบโจทย์การพัฒนาแห่งอนาคต และเป้าหมายที่ ๑๖ ส่งเสริมสังคมที่สงบสุขและครอบคลุม เพื่อการ พัฒนาที่ยั่งยืน ให้ทุกคนเข้าถึงความยุติธรรม และสร้างสถาบันที่มีประสิทธิภาพ รับผิดชอบ และครอบคลุมในทุก ระดับ (๗) มีความเชื่อมโยงกับยุทธศาสตร์ชาติ ๒๐ ปี ในยุทธศาสตร์ที่ ๑ ยุทธศาสตร์ชาติด้าน ความมั่นคง, ยุทธศาสตร์ที่ ๓ ยุทธศาสตร์ชาติด้านการพัฒนาและเสริมสร้างศักยภาพทรัพยากรมนุษย์, ยุทธศาสตร์ที่ ๔ ยุทธศาสตร์ชาติด้านการสร้างโอกาสและความเสมอภาคทางสังคม , ยุทธศาสตร์ที่ ๕ ยุทธศาสตร์ชาติด้านการสร้างการเติบโตบนคุณภาพชีวิตที่เป็นมิตรต่อสิ่งแวดล้อม และยุทธศาสตร์ที่ ๖ ยุทธศาสตร์ชาติด้านการปรับสมดุลและพัฒนาระบบการบริหารจัดการภาครัฐ

๗.ยุทธศาสตร์ของเทศบาลตำบลกุสุมาลย์

วิสัยทัศน์

"กุสุมาลย์เมืองน่าอยู่ ผู้คนมีคุณภาพ น้อมนำเศรษฐกิจพอเพียง เคียงคู่ประเพณี วัฒนธรรม นำประชาพัฒนาสู่อาเซียน"

พันธกิจ

๑. พัฒนากุสุมาลย์ให้เป็นเมืองน่าอยู่อาศัย มีระบบสาธารณูปโภค สาธารณูปการ และการคมนาคม สามารถให้บริการแก่ประชาชนอย่างทั่วถึง

๒. ส่งเสริมและพัฒนาเกษตรกร สถาบันการเกษตร และเศรษฐกิจชุมชนให้สามารถพึ่งตนเองได้

๓. ส่งเสริมและดำเนินการจัดระเบียบชุมชนและสังคมให้เกิดความสงบเรียบร้อย

๔. ส่งเสริมและสนับสนุนการวางแผนการลงทุน พาณิชยกรรม และการท่องเที่ยว

ส่งเสริมและอนุรักษ์ทรัพยากรธรรมชาติและสิ่งแวดล้อมให้เหมาะสมแก่การท่องเที่ยวและพักผ่อน

๖. ส่งเสริมและอนุรักษ์ศิลปะ วัฒนธรรม ศาสนา จารีตประเพณีและภูมิปัญญาท้องถิ่น เ**ป้าหมายการพัฒนา**

๑. บ้านเมืองน่าอยู่อาศัย มีความมั่นคง ประชาชนมีระบบสาธารณูปโภคทั่วถึงและเส้นทางคมนาคม สะดวก ปลอดภัย

๒. ประชาชนและชุมชนมีอาชีพ มีรายได้เพียงพอ มีการเก็บออมเงิน และมีคุณภาพชีวิตที่ดีขึ้น

๓. ประชาชนและชุมชนมีความสงบเรียบร้อย มีความเอื้อเฟื้อต่อกัน ปราศจากภัยพิบัติต่าง ๆ และปัญหายาเสพติด

๔. เพื่อการวางแผนส่งเสริมการลงทุน การพาณิชยกรรม และการท่องเที่ยว

๕. เพื่ออนุรักษ์ทรัพยากรธรรมชาติและสิ่งแวดล้อมให้ปราศจากมลพิษ และดำรงอยู่อย่างยั่งยืน

๖. เพื่อให้ประชาชนมีส่วนร่วมในการอนุรักษ์ ศิลปะ วัฒนธรรม ศาสนา จารีตประเพณีและภูมิปัญญา ท้องถิ่น

ยุทธศาสตร์

ยุทธศาสตร์ที่ ๑ การพัฒนาการเกษตรและอุตสาหกรรมการเกษตรตามหลักปรัชญาเศรษฐกิจพอเพียง

กลยุทธ์ที่ ๑ พัฒนากระบวนการผลิตสินค้าเกษตรให้ปลอดภัยและได้มาตรฐาน

กลยุทธ์ที่ ๒ พัฒนาเกษตรกรและองค์กรให้มีความเข้มแข็ง

กลยุทธ์ที่ ๓ การพัฒนาเพิ่มมูลค่าสินค้าเพื่อสร้างความเข้มแข็งด้านการตลาดสินค้าเกษตรและ เชื่อมโยงเครือข่าย

กลยุทธ์ที่ ๔ การพัฒนาจัดหาและพัฒนาแหล่งน้ำเพื่อการเกษตร

ยุทธศาสตร์ที่ ๒ การพัฒนาการค้า การลงทุน และการท่องเที่ยว

กลยุทธ์ที่ ๑ พัฒนาส่งเสริมและสืบสานวัฒนธรรม ประเพณี ภูมิปัญญาท้องถิ่น สู่เศรษฐกิจ

สร้างสรรค์

กลยุทธ์ที่ ๒ พัฒนาส่งเสริมและสนับสนุนด้านการท่องเที่ยว

กลยุทธ์ที่ ๓ พัฒนาสร้างความเข้มแข็งของชุมชนและส่งเสริมอาชีพ

ยุทธศาสตร์ที่ ๓ การพัฒนาทรัพยากรมนุษย์เพื่อสร้างศักยภาพในการแข่งขัน

กลยุทธ์ที่ ๑ พัฒนาส่งเสริมให้ชุมชนสามารถพึ่งพาตนเองได้

กลยุทธ์ที่ ๒ พัฒนาจัดระบบการศึกษาให้ทั่วถึง

กลยุทธ์ที่ ๓ พัฒนาส่งเสริมและสนับสนุนการให้บริการสุขภาพอย่างทั่วถึง

ยุทธศาสตร์ที่ « การพัฒนาทรัพยากรธรรมชาติและสิ่งแวดล้อม และพลังงานแบบบูรณาการอย่าง สมดุลและยั่งยืน

กลยุทธ์ที่ ๑ ส่งเสริมสนับสนุนสร้างจิตสำนึกและความตระหนัก การจัดการ การอนุรักษ์และ ฟื้นฟูแหล่งทรัพยากรธรรมชาติอย่างยั่งยืน

กลยุทธ์ที่ ๒ ส่งเสริมสนับสนุนการจัดการสิ่งแวดล้อมที่ดี

กลยุ่ทธ์ที่ ๓ การสาธิตและส่งเสริมด้านพลังงาน และพลังงานทดแทน

ยุทธศาสตร์ที่ & การบริหารกิจการบ้านเมืองที่ดีตามหลักธรรมาภิบาลและความมั่นคง

กลยุทธ์ที่ ๑ พัฒนาและปรับปรุงโครงสร้างพื้นฐาน

กลยุทธ์ที่ ๒ พัฒนาป้องกันและบรรเทาสาธารณภัย รักษาความสงบเรียบร้อย

กลยุทธ์ที่ ๓ พัฒนาองค์กรและบุคลากร

กลยุทธ์ที่ ๔ พัฒนาส่งเสริมและสนับสนุนการพัฒนาการเมืองการปกครอง

กลยุทธ์ที่ ๕ กำหนดหลักสูตรการศึกษาเกี่ยวกับระบบประชาธิปไตยอันมีพระมหากษัตริย์ทรง เป็นประมุข ในสถานศึกษาและประชาชนทั่วไป

เป้าประสงค์ตัวชี้วัด ค่าเป้าหมาย กลยุทธ์ แพรศาสตร์ที่ อากรพัฒนาการเวลากรากการการการ

พอเพียง	
ษฐกิจ'	500
บาเศร	2
รัชเ	
หลักป	
ษตรตาม	
ىخە	
รรมการเก'	
1551	
าหเ	
2096	~
្ព	
าษตรเ	
ารเก	
นาก	
าารพัฒ	
6	
ยุทธศาสตร์ที่	
<u>م</u>	

ي م ا	e Qe 6			ค่าเป้าหมาย	หมาย		٢
เบาบระลงคเซงกลยุพธ	ตวชวด	ଜୁଇ	୭୫୯୦୩	୭୯୬୯ ୭୯୬୪ ୭୯୬୦	୭୯୬ଖ	ଜାଙ୍କାଠ	វាត់ខ្យុ។ាថ
๑. มีการพัฒนาการเกษตรอย่าง	๑.ร้อยละของครัวเรือของเกษตรที่ได้รับการส่งเสริม	00	00	00	00	00	ส่งเสริมการเกษตรตามปรัชญา
พอเพียง และพัฒนาอุตสาหกรรม การเกษตรสุ่ความมั่นคงและยั่งยืน	การเกษตรตามแนวปรัชญาเกษตรพอเพียง						เศรษฐกิจพอเพียง
2	๒. จำนวนโครงการ/กิจกรรมส่งเสริมการเกษตร	u	ខ	ຍ	a	ຍ	
	ตามปรัชญาเศรษฐกิจพอเพียง						

ی م ا	و للو و			ค่าเป้าหมาย	หมาย		
เบาบระสงคเชงกลยุทธ	ตวชวด	ଜଙ୍ଗ୍ୱ	<u></u> මඳ්ටභ්	ଅଝଁଚଜ ଅଝଁଚଜ ଅଝିଖ୦	ಗ್ದಲನ	ଜଙ୍ଗଠ	វា តខ្មុអា ទ
 มีการพัฒนาผลิตภัณฑ์ในชุมชนให้ 	๑.ร้อยละของจำนวนผลิตภัณฑ์ที่ชุมชนได้รับการ	ક્લ	અ	ઝ્	ક્લ	هو	ส่งเสริม/ถ่ายทอดให้ความรู้ในด้าน
มีคุณภาพ	พัฒนาเพิ่มขึ้น			e.			การพัฒนาสินค้าและผลิตภัณฑ์
๒. กุสุมาลย์เป็นแหล่งท่องเที่ยว	๑. ร้อยละของนักท่องเที่ยวเพิ่มขึ้น	٩٩	ತಿತ	ચ્હ	ન્હ	ક્લ	ส่งเสริมสนับสนุนการท่องเที่ยว/
เชงวดนนธรรม	๒. ร้อยละของรายได้จากการท่องเที่ยวเพิ่มขึ้น	0	00	06	00	06	สนบสนุนกจกรรมสรางสรรค สบสาน ภูมิปัญญาวัฒนาธรรมประเพณีอันดี
							งามของท้องถิ่น
	๓. จำนวนโครงการ/กิจกรรมส่งเสริมประเพณีสำคัญ	ન્ન	99	કબ	gQ	gQ	

<mark>ยุทธศาสตร์ที่ ๒</mark> การพัฒนาการค้า การลงทุน และการท่องเที่ยว


۲ ۲ ۲	و گور و			ค่าเป้าหมาย	หมาย		
เบาบระสงคเชงกลยุทธ	ตาชวด	ଜଙ୍ଗ୍ୱର	ଜି ଅ ଆ	ଜ୍ଞାଟ୍ଟ୍ସର୍ ଜ୍ଞାଟ୍ଟ୍ରର୍	ଜଣ୍ଟରର	ங்கோ	រាតម្វូ។ថ័
๑.ประชาชนมีคุณภาพชีวิตที่ดีและ	ร้อยละของครัวเรือนที่ผ่านเกณฑ์ จปฐ.เพิ่มขึ้นจากปี	ھ	ھ	ھ	ھ	அ	ส่งเสริมคุณภาพชีวิตของประชาชน
ตำรงชีวิตตามปรัชญาเศรษฐกิจ ที่ผ่านมา	ที่ผ่านมา						ตามปรัชญาเศรษฐกิจพอเพียง
พอเพียง							
๒.มีการพัฒนาครอบครัว ซุมชน และ	ู้ จำนวนโครงการ/กิจกรรมส่งเสริมครอบครัว ซุมชน	ھ	ھ	ھ	ه	ھ	ส่งเสริมสนับสนุนครอบครัว ชุมชน
ส่งเสริมให้ชุมชนมีความเข้มแข็งพึ่งพา และสังคมเข้มแข็ง	และสังคมเข้มแข็ง						และสังคม สู่ครอบครัวเข้มแข็ง
ตนเองได้							ແຄະສັงคมเข้มแข็ง

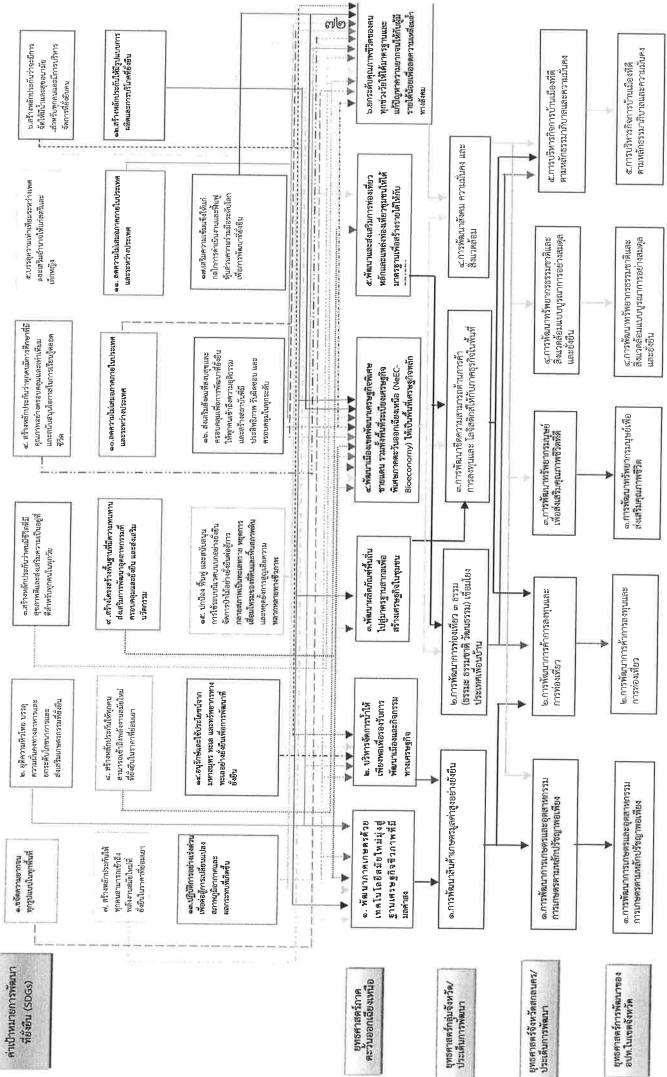
<mark>ยุทธศาสตร์ที่ ๓</mark> การพัฒนาทรัพยากรมนุษย์เพื่อสร้างศักยภาพในการแข่งขัน

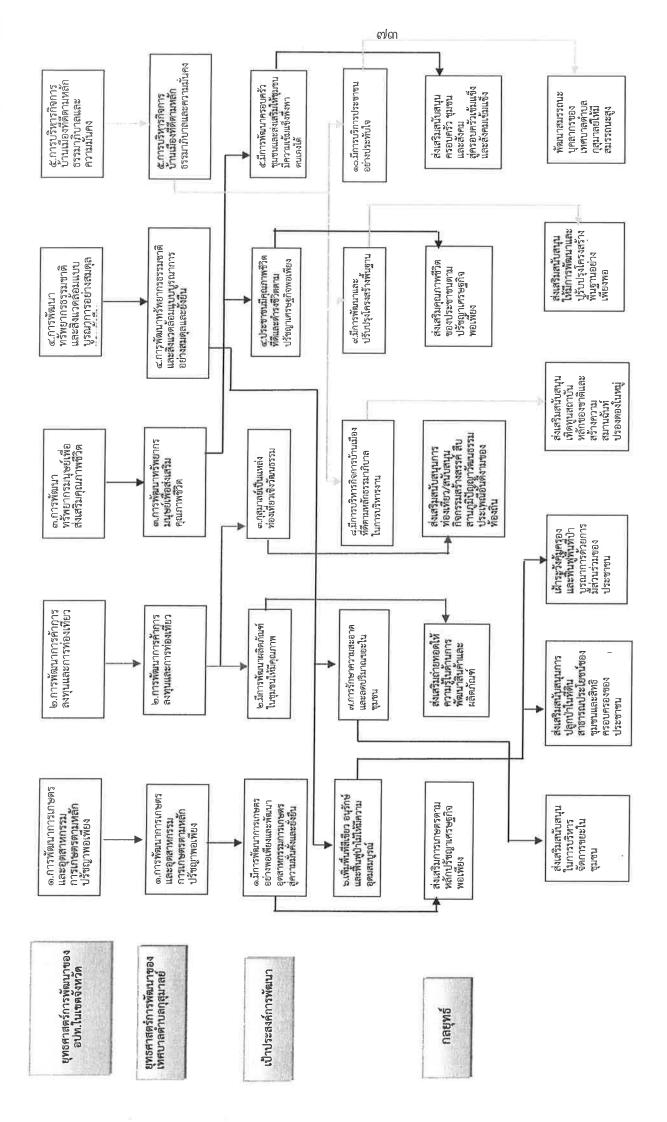
	ø	វាតខ្មុំអាច	 เฝ้าระวังคุ้มครองและพื้นพูพื้นที่ 	บ่าบูรณาการด้วยการมีส่วนร่วมของ	ประชาชน	๒. ส่งเสริมสนับสนุนการปลูกบ่าใน	ที่ดินสาธารณประโยชน์ของซุมชน	และสิทธิครอบครองของประชาชน	ส่งเสริมสนับสนุนในการบริหาร	จัดการขยะในชุมชน
		ଜାଙ୍କାଠ	ھ م						0 இ	
	หมาย	୭୯୦୯	e O						Oa	
	ค่าเป้าหมาย	ଜଣ୍ଟରସ୍	୦୦						୦ ଜ	
		୭୯୦୭	۾ ف						O ඉ	
้นไ		ଜଣ୍ଟରର	ංඛ						٩	
ยุทธศาสตร์ที่ ๔ การพัฒนาทรัพยากรธรรมชาติและสิ่งแวดล้อมอย่างสมดุลยั่งยืน	9 9 9	67379	ร้อยละของพื้นที่ป่าอนุรักษ์มีความอุดมสมบูรณ์						ร้อยละของปริมาณขยะที่ลดลง	
ยุทธศาสตร์ที่ ๔ การพั	الله من المن المن المن المن المن المن المن ا	ื้อหายอาการสายการเป็น	 เพิ่มพื้นที่สีเจียว อนุรักษ์และพื้นพู ชั้น ชั้น 	ปาไม้ให้มีความอุดมสมบูรณ์					๒. การรักษาความสะอาดและ	ลดปริมาณขยะในชุมชน

		២៥៦៩ ២៥៧០	 ๙๐ ส่งเสริมสนับสนุนเทิดทูนสถาบันหลัก 	ของชาติและสร้างความสมานฉันท์	ปรองคองในหมู่ประชาชน	ચ્હ		๗ ๗ ส่งเสริมสนับสนุนให้มีการพัฒนาและ	ปรับปรุงโครงสร้างพื้นฐานอย่าง	เพียงพอ	๘๐ ๘๐ พัฒนาสมรรถนะบุคลากรของเทศบาล	ตำบลกุสุมาลย์ให้มีสมรรถนะสูง	8	
	ค่าเป้าหมาย	මඳ්වය මඳ	ଝ୦ ୪୦			99 -0		د دا دا			र 0 र		e e	
	-6-		स अ			٩		erl 6			ช 0 ช		u u	
5		୦୦ ଅଙ୍ଚମ												
มมันคง		စြင်းဝဉ	0 8			્રેલ		ej ej			0 V		a 	
<mark>ยุพธศาสตร์ที่ ๕ การบริหารกิจการบ้านเมืองที่ดีตามหลักธรรมาภิบาลและความมันคง</mark>	16 106 106	14 C. R. E. 14	๑.ร้อยละของจำนวนบุคลากรของเทศบาลตำบล	กุสุมาลย์เข้ารับการฝึกอบรมการบริหารกิจการ	้บ้านเมืองที่ดี	๒.จำนวนโครงการ/กิจกรรมในการเสริมสร้างความ	รักและหวงแหนสถาบันหลักของชาติ	จำนวนโครงการ/กิจกรรมโครงการก่อสร้าง			๑.ร้อยละของความพึงพอใจของประชาชนในการ	ให้บริการของเทศบาลตำบลกุสุมาลย์	๒.จำนวนโครงการ/กิจกรรมด้านการให้บริการ	สาธารณะ
ยุพธศาสตร์ที ๕ การบริห	18100 Four of 1800 Dame	เบ เบงอัถงที่เข้าเกิดข้าเอ	๏. มีการบริหารกิจการบ้านเมืองที่ดี	ตามหลักธรรมาธิบาลในการบริหารงาน				๒.มึการพัฒนาและปรับปรุงโครงสร้าง	พื้นลูาน		๓. มีการบริการประชาชนอย่าง	ประทับใจ		

ଜାଠ







Dr3

จุดยืนทางยุทธศาสตร์ตำบลกุสุมาลย์

จุดยืนเทศบาลตำบลกุสุมาลย์

-ต้องมีเป้าหมายเพื่อตอบสนองความต้องการของประชาชนในพื้นที่

-ต้องมีการบริหารยุทธศาสตร์

-ความสอดคล้องของยุทธศาสตร์ประเทศกับท้องถิ่น

-ภารกิจขององค์กรปกครองส่วนท้องถิ่นมีจำนวนมาก

-ความสอดคล้องสิ่งที่ทำกับสิ่งที่ต้องการ

-ความต้องการของประชาชนซึ่งเป็นผู้รับบริการ

-ทรัพยากรมีอยู่อย่างจำกัด

-การวัดผลสัมฤทธิ์ของงาน

สร้างความเข้าใจกับหน่วยงานที่เกี่ยวข้อง

-สร้างความเข้าใจกับฝ่ายต่างๆ ในองค์กรปกครองส่วนท้องถิ่น

-สร้างความเข้าใจกับประชาชน ศึกษาสำรวจปัญหา และความต้องการที่แท้จริง

-แต่งตั้งคณะทำงานฝึกอบรมเสริมสร้างความรู้

ปัจจัยความสำเร็จ

-ผู้บริหารเทศบาล

-ความร่วมมือของบุคลากรในเทศบาล

-การมีส่วนร่วม ระดับการมีส่วนร่วมของประชาชน

-การประสานและสนับสนุนจากภาคีภาครัฐและเอกชน

-ระบบฐานข้อมูล

-การเผยแพร่ข้อมูลข่าวสาร

บทบาทขององค์กรปกครองส่วนท้องถิ่นและผู้ที่เกี่ยวข้อง

-ผู้บริหารท้องถิ่น

-ผู้นำให้นโยบาย ติดตามประเมินผล

-บุคลากรในองค์กรปกครองส่วนท้องถิ่น

-ร่วมเป็นคณะทำงาน ประสานงานระหว่างฝ่าย สร้างบรรยากาศการทำงานที่ดี

-ประชาชนในท้องถิ่น และผู้รับบริการอื่นๆ

-ร่วมเป็นคณะทำงาน ให้ข้อมูลและร่วมกำหนดความต้องการ

-หน่วยงานราชการ สนับสนุนข้อมูล ความรู้ทางวิชาการ

การวิเคราะห์เพื่อพัฒนาท้องถิ่น

๓.๑ การวิเคราะห์กรอบการทำยุทธศาสตร์ของเทศบาลตำบลกุสุมาลย์

การวิเคราะห์โดยใช้ SWOT Analysis

จุดแข็ง (STENGTH : S)

ด้านโครงสร้างการบริหาร

- เป็นเทศบาลที่มีพื้นที่ขนาดเล็กที่มีความพร้อมด้านการให้บริการ
- ผู้บริหารท้องถิ่นสามารถกำหนดนโยบายได้ภายใต้กรอบของกฎหมาย
- โครงสร้างส่วนราชการมีการแบ่งหน้าที่ และความรับผิดชอบอย่างชัดเจน
- ชุมชนมีส่วนร่วมในการติดตาม ตรวจสอบการบริหารงาน

- ๒ ด้านบุคลากร
 - บุคลากรส่วนใหญ่มีภูมิลำเนาอยู่ในพื้นที่ ทำให้เข้าใจวัฒนธรรมและปัญหาของท้องถิ่น
 - บุคลากรมีการพัฒนาตนเองโดยการประชุม ฝึกอบรมและศึกษาต่อในระดับที่สูงขึ้น

๓ ด้านงบประมาณ

- มีงบประมาณเพื่อใช้ในการพัฒนาท้องถิ่น
- สามารถจัดเก็บรายได้เป็นบางประเภท
- ๔ ด้านกฎหมาย/ระเบียบ
 - มีระเบียบว่าด้วยการจัดทำแผนพัฒนาขององค์กรปกครองส่วนท้องถิ่นของตนเอง
 - มีระเบียบว่าด้วยวิธีการงบประมาณและการพัสดุที่เป็นของตนเอง
 - มีกฎหมายและระเบียบอื่นๆ ที่เกี่ยวข้องกับองค์กรปกครองส่วนท้องถิ่น
- ๕ ด้านเครื่องมือ/อุปกรณ์
 - มีเครื่องมือที่ทันสมัย เหมาะสมกับงาน
 - มีการนำระบบเทคโนโลยีสารสนเทศมาใช้ในการปฏิบัติงาน
- ๖ ด้านการประสานงาน/ความร่วมมือ
 - ผู้บริหารและสมาชิกสภาเทศบาลและเจ้าหน้าที่ผู้ปฏิบัติงานเป็นผู้ประสานงานกับประชาชน

ในพื้นที่

- บุคลากรให้ความร่วมมือกับฝ่ายบริหารและฝ่ายนิติบัญญัติอย่างดี
- ชุมชนให้ความร่วมมือในกิจกรรมต่างๆได้ดี
- ๗ ด้านสถานที่/การคมนาคม
 - สถานที่ตั้งสำนักงานมีบริเวณกว้างขวาง
 - การคมนาคมสะดวก มีเส้นทางสายหลักและรถประจำทางผ่าน
 - รองรับการเจริญเติบโต ทางด้านเศรษฐกิจ
- ๘ ด้านระบบข้อมูล
 - เป็นศูนย์ข้อมูลข่าวสารของเทศบาล
 - มีเว็บไซต์ของเทศบาล
 - มีระบบอินเตอร์เน็ต และเครือข่ายอินเตอร์เน็ตให้บริการแก่ประชาชน

จุดอ่อน (WEAKNESS : W)

๑ ด้านโครงสร้างการบริหารงาน

 การบริหารขาดความเป็นอิสระเท่าที่ควร เนื่องจากบางเรื่องต้องให้ส่วนกลางเป็นผู้กำหนดทำให้ ประชาชนสูญเสียโอกาสในการพัฒนา

๒ ด้านบุคลากร

- บุคลากรมีการโอน (ย้าย) บ่อย ทำให้การทำงานไม่ต่อเนื่อง
- บุคลากรไม่เพียงพอที่จะรองรับภารกิจทั้งที่เป็นอำนาจหน้าที่ที่ต้องทำและภารกิจที่ได้รับการถ่ายโอน
- บุคลากรขาดความรัก ความสามัคคี การมีส่วนร่วมเป็นน้ำหนึ่งใจเดียวกัน
- บุคลากรบางคนยังขาดการพัฒนาศักยภาพและขาดทักษะประสบการณ์ ไม่เรียนรู้งาน

๓ ด้านงบประมาณ

- ขาดการจัดสรรงบประมาณด้านการพัฒนารายได้ของประชาชน
- ค่าใช้จ่ายด้านสาธารณูปโภคสูงขึ้น
- ภาษีบางประเภทไม่สามารถจัดเก็บได้เองและเทศบาลยังจัดหารายได้เองได้น้อย

๔ ด้านเครื่องมือ/อุปกรณ์

- เครื่องมือ เครื่องใช้บางประเภทมีสภาพเก่ามาก ทำให้เสียค่าซ่อมบำรุงจำนวนมาก
- ขาดการควบคุมดูแล รักษา ทำให้สูญหายหรือมีอายุการใช้งานสั้นลง
- ขาดความรู้ด้านการดูแลเครื่องใช้สำนักงาน

๕ ด้านการบริหารจัดการภายในองค์กร

 การเบิกจ่ายงบประมาณล่าช้า ไม่มีมาตรฐานกำหนดที่แน่นอน ทำให้เกิดปัญหากับหน่วยงาน ตรวจสอบ เช่น สำนักงานตรวจเงินแผ่นดิน เป็นต้น

ขาดการประสานงานภายในองค์กร ไม่มีการปรับปรุงให้เหมาะสม

- ขั้นตอนการเสนอหนังสือมีมากเกินไป

๖ ด้านกฎหมาย/ระเบียบ

- ขั้นตอนการปฏิบัติตามกฎหมาย/ระเบียบและหนังสือสั่งการมีมากเกินไป ทำให้เกิดความล่าช้า
- กฎหมาย/ระเบียบไม่ทันต่อเหตุการณ์
- พยายามเลี่ยงกฎหมาย/ระเบียบ

๗ ด้านระบบข้อมูล

- ไม่มีการจัดเก็บข้อมูลอย่างเป็นระบบ
- การค้นหาข้อมูลและการรับรู้ข้อมูลข่าวสารล่าช้า
- ไม่ให้ความสำคัญกับการจัดเก็บข้อมูลที่สำคัญต่างๆ

โอกาส (OPPORTUNITY : O)

๑ ด้านกฎหมาย/ระเบียบ/นโยบาย

 มีกฎหมายกำหนดให้องค์กรปกครองส่วนท้องถิ่นเป็นอิสระในการกำหนดนโยบายการปกครอง การบริหารงานบุคคล การเงินและการคลัง และอำนาจหน้าที่ของตนเอง

มีพระราชบัญญัติกำหนดแผนและขั้นตอนการกระจายอำนาจให้แก่องค์กรปกครองส่วนถิ่น พ.ศ.
 ๒๕๔๒ กำหนดอย่างชัดเจนในการให้บริการอย่างชัดเจน

- นโยบายการบริหารราชการแผ่นดินของคณะรัฐมนตรี

๒ ด้านทรัพยากรที่ใช้ในการพัฒนา

- มีงบประมาณที่ได้รับการจัดสรรจากรัฐบาลเพิ่มมากขึ้น
- มีแรงงานภาคการเกษตรพร้อมที่จะทำงานจำนวนมาก
- พื้นที่เหมาะสมสำหรับภาคการเกษตรและเลี้ยงสัตว์
- มีสถานที่ท่องเที่ยวที่สำคัญคือ ศูนย์วัฒนธรรมไทโส้สามารถพัฒนาให้เป็นแหล่งท่องเที่ยวที่มี

ศักยภาพ

ด้านสังคม

- ชุมชนให้ความสำคัญกับการมีส่วนร่วมในกิจกรรมของเทศบาลมากขึ้น

 กลุ่มอาชีพ กลุ่มนั้นทนาการ สถานศึกษา และงานด้านศาสนา ให้ความร่วมมือและขอรับการ สนับสนุนงบประมาณมากขึ้น

- มีประเพณี วัฒนธรรม และภาษาพูดที่เป็นเอกลักษณ์

๔. ด้านเทคโนโลยี

- มีการประชาสัมพันธ์ภารกิจและอำนาจหน้าที่ของเทศบาลผ่านสื่อต่างๆ อย่างต่อเนื่อง

- เทคโนโลยีการสื่อสารทันสมัยสามารถค้นหาข้อมูล และสื่อสารได้อย่างรวดเร็ว

อุปสรรค (THREAT : T)

- ๑. ด้านนโยบายของรัฐบาล
 - นโยบายด้านการถ่ายโอนภารกิจ ยังขาดความต่อเนื่อง
 - กฎหมาย/ระเบียบ มีมากเกินไป ไม่ทันเหตุการณ์ปัจจุบัน

ษ. ด้านทรัพยากรที่ใช้ในการพัฒนา

- งบประมาณที่รัฐจัดสรรให้มีความล่าช้า
- ประชาชนมีการอพยพแรงงานไปทำงานที่อื่น
- ขาดการส่งเสริมอาชีพและสนับสนุนปัจจัยการผลิตหลังฤดูเก็บเกี่ยว
- ขาดตลาดรองรับผลผลิต
- ด้านสังคม
 - ประชาชนมีความยากจน ไม่มีอาชีพ ไม่มีรายได้เพียงพอ
 - ค่านิยมในการบริโภคไม่ถูกสุขลักษณะ ทำให้มีปัญหาสุขภาพ
 - ไม่ปฏิบัติตนตามหลักศาสนา ทำให้เกิดความขัดแย้งในสังคม
 - ประชาชนยังมีอคติต่อหน่วยงานของรัฐ

๔. ด้านเทคโนโลยี

- ประชาชนยังขาดความรู้ในการใช้เทคโนโลยีสมัยใหม่ในการเข้าถึงข้อมูล
- การเชื่อมโยงเครือข่ายยังมีอยู่อย่างจำกัด

๓.๒ การประเมินสถานการณ์สภาพแวดล้อมภายนอกที่เกี่ยวข้อง

๓.๒.๑ การเปลี่ยนแปลงทางโลกาภิวัฒน์ การสื่อสารไร้พรมแดน ทำให้เกิดค่านิยมทางวัฒนธรรม ตะวันตก แก่ประชาชนและเยาวชนรุ่นใหม่ในสังคมท้องถิ่น ประชาคมและเยาวชนหันมาบริโภคสินค้าฟุ่มเฟือย การรับสื่อโฆษณา สื่อสิ่งพิมพ์ ที่มอมเมาประชาชน โดยไม่มีการพิจารณาอย่างรอบคอบ ก่อให้เกิดผลกระทบ ทางด้านสังคม และวัฒนธรรมบริโภคนิยม เยาวชนขาดความรับผิดชอบต่อตนเอง และสังคม เช่น การก่อเหตุ ทะเลาะวิวาท ซึ่งส่งผลกระทบต่อวัฒนธรรมไทย วัฒนธรรมท้องถิ่น ที่ดีและมีมาแต่ดั้งเดิม

๓.๒.๒ ภาวะการแข่งขันทางสังคมท้องถิ่น เช่น การสร้างฐานะ ความร่ำรวยให้กับครอบครัวการเอาตัว รอดเป็นอุปสรรคอย่างยิ่งต่อการพัฒนา โดยเฉพาะกิจกรรมกลุ่มอาชีพต่างๆ ขาดความรู้ความเข้าใจ และไม่ให้ ความสำคัญต่อกิจกรรมพัฒนากลุ่ม ตลอดจนขาดผู้นำที่มีความสามารถและเข้มแข็ง ในการนำพากลุ่มอาชีพ กลุ่ม ต่างๆให้เจริญก้าวหน้า

ส่วนที่ ด การนำแผนพัฒนาท้องถิ่นไปสู่การปฏิบัติ

ଖାର୍ଦ୍ଦ

๑.ยุทธศาสตร์การพัฒนาและแผนงาน

ที่	ยุทธศาสตร์	ด้าน	แผนงาน	หน่วยงานรับผิดชอบหลัก	หน่วยงาน สนับสนุน
0	การพัฒนาการเกษตร และอุตสาหกรรม	บริการชุมชนและ สังคม	สร้างความเข้มแข็งของ ชุมชน	สำนักปลัดเทศบาล	
	การเกษตรตามหลัก ปรัชญาเศรษฐกิจ	การเศรษฐกิจการ ดำเนินการงานอื่น	การเกษตร	กองสาธารณสุขและ สิ่งแวดล้อม	
	พอเพียง	บริการชุมชนและ สังคม	เคหะและชุมชน	กองช่าง กองสาธารณสุขและ สิ่งแวดล้อม	
ම	การพัฒนาการค้า การลงทุน และ	บริการชุมชนและ สังคม	สร้างความเข้มแข็งของ ชุมชน	สำนักปลัดเทศบาล	
	การท่องเที่ยว		การศาสนาวัฒนธรรม และนันทนาการ	กองการศึกษา	
			เคหะและชุมชน	กองสาธารณสุขและ สิ่งแวดล้อม	
		การเศรษฐกิจ	การพาณิชย์	กองสาธารณสุขและ สิ่งแวดล้อม	
តា	การพัฒนาทรัพยากร มนุษย์เพื่อสร้าง	บริหารทั่วไป	บริหารทั่วไป	กองยุทธศาสตร์และ งบประมาณ	
	ศักยภาพในการแขง	บริการชุมชนและ	การศึกษา	กองการศึกษา	
	ขัน	สังคม	สาธารณสุข	กองสาธารณสุขและ สิ่งแวดล้อม	
			สังคมสงเคราะห์	สำนักปลัดเทศบาล	
			เคหะและขุมชน	กองสาธารณสุขและ สิ่งแวดล้อม	
			การศาสนาวัฒนธรรม และนันทนาการ	กองการศึกษา	
		การเศรษฐกิจ	การเกษตร	กองสาธารณสุขและ สิ่งแวดล้อม	
			การพาณิชย์	กองสาธารณสุขและ สิ่งแวดล้อม	
		การดำเนินงานอื่น	งบกลาง	สำนักปลัดเทศบาล	
				กองสาธารณสุขและ สิ่งแวดล้อม	

ที่	ยุทธศาสตร์	ด้าน	แผนงาน	หน่วยงานรับผิดชอบหลัก	หน่วยงาน สนับสนุน
ď	การพัฒนา	ปริการชุมชนและ	สร้างความเข้มแข็งของ	กองสาธารณสุขและ	
	ทรัพยากรธรรมชาติ	สังคม	ิชุมขน	สิ่งแวดล้อม	
	และสิ่งแวดล้อมและ	การเศรษฐกิจ	การเกษตร	กองสาธารณสุขและ	
	พลังงานแบบบูรณา			สิ่งแวดล้อม	
	การอย่างสมดุลและ ยั่งยืน				
æ	การบริหารกิจการ	บริหารทั่วไป	บริหารงานทั่วไป	สำนักปลัดเทศบาล	
	บ้านเมืองที่ดีตามหลัก			กองยุทธศาสตร์และ	
	ธรรมาภิบาลและ			งบประมาณ	
	ความมั่นคง			กองคลัง	
			การรักษาความสงบ	งานป้องกันฯ	
			ภายใน	สำนักปลัดเทศบาล	
		บริการชุมชนและ	การศึกษา	กองการศึกษา	
		สังคม	สาธารณสุข	กองสาธารณสุขและ	
				สิ่งแวดล้อม	
			สังคมสงเคราะห์	สำนักปลัดเทศบาล	
			เคหะและชุมชน	กองสาธารณสุขและ	
				สิ่งแวดล้อม	
			การศาสนาวัฒนธรรม	กองการศึกษา	
			และนั้นทนาการ		
		การเศรษฐกิจ	อุตสาหกรรมและ	กองช่าง	-
			การโยธา		

Ť,

				ู้สรุปบัญชีโครงการพัฒนา	ครงการท่	ัฒนา						แบบ ผ.๐๑
		1	เผนพัฒน เทศบา	แผนพัฒนาท้องถิน (พ.ศ.ษ๕๖๖-ษ๕๗๐) แก้ไขครั้งทีล/ษ๕๖๖ เทศบาลต้าบลกุสุมาลย์ อำเภอกุสุมาลย์ จังหวัดสกลนคร	ເມືອງອາ-ອາຊັສ ເມືອງອີຊິນ	o) แก้ไขครั้งที่อ/๒ าลย์ จังหวัดสกลนค	15 15					
		ପି ଅଣ୍ଟର		T lad Der		ปี ๒๕๖๘		ર્થે છહેં અલ		নী চাইজেও		รวม ๕ ปี
ยุทธศาสตร์	นะหนุ	สบประมาณ	จำนวน	งบประมาณ	จำนวน	งบประมาณ	จำนวน	งบประมาณ	จำนวน	งบประมาณ	จำนวน	งบประมาณ
	โตรงการ	(มาท)	โครงการ	(MLU)	โครงการ	(MLU)	โครงการ	(MLU)	โครงการ	(MUN)	โครงการ	(หนา)
 ยุทธศาสตร์การพัฒนาการเกษตรและ 												
อุตสาหกรรมการเกษตรตามหลัก												
ปรัชญาเศรษฐกิจพอเพียง												
๑.๑ กลยุทธ์ที่ ๔ การพัฒนาจัดหาและพัฒนา												
แหล่งน้ำเพื่อการเกษตร												
(๑)แผนงานการเกษตร	6	000'00g	6	b 00,000	6	စဝဝ,ဝဝဝ	6	စဝဝ,ဝဝဝ	6	මංර,රටර	શ્વ	0,000,000
RLS	G	000,000	G	1000,000	Ø	b oo,ooo	G	000,000	G	000,000	Æ	۵,000,000
๒.ยุทธศาสตร์การพัฒนาการค้า การลงทุนและการท่องเที่ยว												
ษ.๑ กลยุทธ์ที่ ๑ พัฒนาส่งเสริมสืบสานประเพณี												
ภูมิปัญญาพ้องถิ่นสู่เศรษฐกิจสร้างสรรค์												
(๑)แผนงานบริหารงานทั่วไป	6	000'0 <i>q</i>	6	b0,000	6	00000	6	900'0G	6	60,000	શ્ર	000,000
(๒)แผนงานการศาสนาวัฒธรรมและนั้นทนาการ	A	č ко,000	R	೬ೆಡಂ,೦೦೦	ঙ	č ко,000	৬	ڏيدo,000	Я	ڏڏ 0,000	୦୦	ම, අටට, ටටට
ษ.ษ กลยุธ์ที่ ๒ พัฒนาส่งเสริมและสนับสนุนการท่องเทีย												
(๑)แผนงานการศาสนา วัฒนธรรมและนั้นทนาการ	6	0,000,000									6	۵,000,000
ณณะไม้สะบทวนษายามหายาก			6	000'000		÷	6	000,000			ھ	000'000
(๓)แผนงานอุตสาหกรรมและการโยธา	a	ັນ,ແຫ່ອ,໐໐໐	00	ಾ್,ನೇಟ್,೦೦೦							୦୯	එග, ක් න්, රට ර
ษ.ต กลยุธ์ที่ ๓ สร้างความเข้มแข็งของชุมชนและส่งเสริมอาชีพ												
(๑)แผนงานสร้างความเข้มแข็งของชุมชน	ھر	စစဝ,ဝဝဝ	,9	<u>මේ</u> මේ	ھ	ର୍ବପ,୦୦୦	ھ	ම්මිට,ටටට	ه	@ @0'000	00	200,000
(๒)แผนงานการพาณิชย์	6	ଜାଝିଶା,୦୦୦	6	¢0,000	6	ڏ 0,000	6	č 0,000	6	¢0,000	67	ର୍ଣ୍ ଜ୍ ୩,୦୦୦
RCS	a e	പ്.ഡ്.ഡ്.റ്റാറ	10	ରଝଁ,ମାବଝ,୦୦୦	U	<i>elei</i> 0,000	ษ	eterio,000	U	eleio,000	¢ ¢	1001, DCC, 000

ಡಂ

22.6
9
Ē
÷
ac
-
-
· ' /
- 7
ີ
- 3
- 3
- 7
- (
- 7
- 4
- e
کے ا
G
-
. , 7
-
-40
٠. و
ċ

แผนพัฒนาท้องถิ่น (พ.ศ.๒๕๖๖-๒๕๗๐) แก้ไขครั้งที่๑/๒๕๖๖

٥b,៥00,000 mčo,000 @b,cd0,000 b໕0,000 ଅଟା,ଅଗଣ,୦୭ାଣ୍ଟି ୭,ଝା୭ଝଁ,୦୦୦ @00'00@ ຍ໕,ຓ໔ຓ,୦୦୦ ¢00,000 **cit**, o'bla, lano 000,000 ୭ଖ,๖୭๖,୭୯୯ moo,oon 000'000 ମାଝଁ୦,୦୦୦ งบประมาณ (mun) ទวม ៥ ปี 06 66 G දයුම A A A โครงการ શ્ર ۹ 00 અ અ କୁ ы je G 000 A A จำนวน la,ee/o,ooo rio,000 00,000,400 b,000,000 ୦୦୦'୦ଜ୍ **©800,000** 000'000 ട്,ഭേഖ,ൗന്ത 000'0G ೫ಡ೬,೦೦೦ ୭୯୦,୦୦୦ ୭୦୦୦୦୦୦ b0,000 ୯,୯୩୯,୦୭୯ งบประมาณ (MLU) ปี Incluic ھ ъ ه ه 6 โตรงการ ھ ъ 6 Å จำนวน 6 6 6 ē 6 b,000,000 000'00 elo,000 la, anio, ooo ଉଣାଠ,୦୦୦ ອອ,ດັວຫ,ຜີແັບ 0¢0,000 000'00 ୩ଜଣ୍ଠଁ,୦୦୦ 000'000 000'00 £, & m&, Do & **វ័,៤៨៨,២**៣៙ 000'00 งบประมาณ (MLN) ပါ ဖရင်ာရ 9 А จำนวน ไครงการ ۵ ษ େ ه 6 y ھ ଜୁ 6 6 6 8 เทศบาลตำบลกุสุมาลย์ อำเภอกุสุมาลย์ จังหวัดสกลนคร *elo,000* b,000,000 **10,000** 86,408,44b **@**#0,000 000'000 ະ,ແຜຫ,ຍຫອ ୩ଜଣ୍ଟ,୦୦୦ 000'00 ୭୦୦୦୦୦୦ **a**čo,000 b0,000 డి,డిఐడ, పెండ 000'0¢ งบประมาณ (MLU) ปี ๒๕๖๘ 9 А ۵ จำนวน โครงการ ษ 6 ٩ 6 y 6 ٩ 6 6 ھر ھر ه **ב,6000,000 @**¢0,000 000'000 ಡ,000,000 60,000 001, al to 10, al to 10 ೫ಜಿಕ್ಸೆ,೦೦೦ ଭଶ୍ଜଠ,୦୦୦ ଝି,ଚଙ୍କା,୭୩୭ ຍ໕,ຓ໔ຓ,୦୦୦ 000'000 000'09 ኟ,ኟକኟ,Ⴆ๑໕ 000'00 งบประมาณ (MLU) ୩୦୯୬ଗ 🎵 ⊌ 6 ھ จำนวน โครงการ 6 ھ ھ Շ 6 Å 6 8 6 6 р Д ھ b,000,000 **b**, en/o, ooo elo,000 ಣಡ್ಮೆ,೦೦೦ ଡ୩୦,୦୦୦ **ອ**ອ,໔໐ສ,໔໕ັນ 000000 <u>୭୯୦,୦୦୦</u> 000'00 ደ,ሮକଣ, ኮፅድ ଝି,ଝ୍ଟଙ୍କା,ଅଶ୍ୱର 0000'00 000'00 000'000 งบประมาณ (พบก) ပိ ဖရာသ ھ ه จำนวน โครงการ 6 ھ ษ 6 ھ 6 Я Ч e G 8 e e 1272 ๓.๑ กลยุทธ์ที่ ๑ พัฒนาส่งเสริมให้ชุมชนสามารถพึ่งพาตนเองได้ ๔.๒ กลยุทธ์ที่ ๒ ส่งเสริมสนับสนุนการจัดการสิ่งแวดล้อมที่ดี ะ... กลยุทธ์ที่ ๑ ส่งเสริมสนับสนุนสร้างจิตสำนึกและ ฑ.๓ กลยุทธ์ที่ ๓ พัฒนาส่งเสริมและสนับสนุนการให้ (๒)แผนงานการศาสนา วัฒนธรรมและนั้นททนาการ ฆ.๒ กลยุทธ์ที่ ๒ พัฒนาจัดระบบการศึกษาให้ทั่วถึง ้<)แผนงานการศาสนา วัฒนธรรมและนั้นทนาการ (๓)แผนงานการศาสนา วัฒนธรรมและนั้นทนาการ ความตระหนัก การจัดการ การอนุรักษ์และพื้นฟู ๔. ยุทธศาสตร์การพัฒนาการพัฒนาหรัพยากร ธรรมชาติและสิ่งแวดล้อมและพลังงานแบบ ๓. ยุทธศาสตร์การพัฒนาหรัพยากรมุนษย์ ยุพธศาสตร์ (๓)แผนงานอุตสาหกรรมและการโยธา แหล่งหรัพยากรธรรมชาติอย่างยั่งยืน บูรณาการอย่างสมดุลและยังยืน เพื่อสร้างศักยภาพในการแข่งขั้น (๑)แผนงานบริหารงานทั่วไป (๑)แผนงานเคทะและชุมชน (๒)แผนงานสังคมสงเคราะท์ กฉหฉ้วยทวนเคทะและซุมชน บริการสุขภาพอย่างทั่วถึง ้ด)แผนงานสาธารณสุข (๑)แผนงานการเกษตร ๑)แผนงานการศึกษา ๔)แผนงานงบกลาง ้๕)แผนงานงบกลาง

ы

573

			เทศบา	ลตำบลกุสุมาลย์ อำ	าเมอกสุม	เหสบาลตำบลกุสุมาลย์ อำเภอกุสุมาลย์ จังหวัดสกลนคร	15					
		ປີ ທີ່ປະລຸ		ପି ଜଣ୍ଟର୍ଜା		්) ක ළුවස්		បី ២៥៦៩		ପି ଅଝିମା୦		รวม ๕ ปี
ยุพธศาสตร์	จำนวน	งบประมาณ	นะทะง	งบประมาณ	จำนวน	งบประมาณ	จำนวน	งบประมาณ	จำนวน	งบประมาณ	จำนวน	งบประมาณ
	โครงการ	(տոս)	โครงการ	(บาท)	โครงการ	(տետ)	โครงการ	(ԱԼՄ)	โครงการ	(MLU)	โครงการ	(MUN)
๕. ยุทธศาศาตร์การบริหารกิจการบ้านเมืองที่ดี												
ตามหลักธรรมาภิบาลและความมั่นคง												
๕.๑ กลยุทธ์ที่ ๑ พัฒนาและปรับปรุงโครงสร้างพื้นฐาน												
(๑)แผนงานอุตสาหกรรมและการโยธา	ଭହ	ର ଭ,ଉର୍ଭଭ,ମ୍ୟମାହିଁ	ലെ	රෙ,මඩම,ဝဝဝ	6	600,000	6	b00,000	6	600,000	ଝ	ଝଁଭ,ଖଝି <mark>២</mark> ,ଖଶାଝି
๕.๒ กลยุทธ์ที่ ๒ พัฒนาป้องกับและบรรเทาสาธารณภัย												
รักษาความสงเรียบรัยย												
(๑)แผนงานบริหารงานทั่วไป	ه	ଅମ୍ବା୦୦୦	ھ	୭୩,୦୦୦	هر	୭୩,୦୦୦	٩	600	Q	୭୧୩,୦୦୦	00	୭୩୯,୦୦୦
(๒)แผนงานการรักษาความสงบภายใน	ą	୩୯୯,୦୦୦	ą	ຫ໕໕,୦୦୦	Q	ଜାଝିଝି,୦୦୦	ົດ	୩୯୯,୦୦୦	ົດ	୩୯୯,୦୦୦	aO	୭,ମମ୍ପାର୍ଝ,୦୦୦
๕.๓ กลยุทธ์ที่ ๓ พัฒนาองค์กรและบุคลากร												
(๑)แผนงานบริหารงานทั่วไป	જ	b໕0,000	ß	b¢0,000	۶ġ	୭୯୦,୦୦୦	٦	beco,000	ર્ય	b໕0,000	ବିଶ	ଉ,ଅଶ୍ଚର,୦୦୦
้๕.๔ กลยุทธ์ที่ ๔ พัฒนาส่งเสริมและสนับสนุนการพัฒนา												
การเมืองการปกครอง												
(๑)แผนงานบริหารงานทั่วไป	A	ଜାଶାଙ୍କ, ଝ୦୦	Я	ର୍ଜ୍ଜ୦,୦୦୦	Я	೯೯೦,೦೦೦	Ъ	මය්ට,ටටට	Ъ	මස් ට,ටටට	0g	ଉ,ୟଝଁଝ,୶୦୦
(๒)แผนงานสร้างความเข้มแข็งของชุมชน	ھ	ao,000	8	ଝଁ୭៦,୦୦୦	ھ	mo,000	ھ	ao,ooo	ھ	10°000	00	ଅ ଙ୍କର,୦୦୦
้๕.๕ กลยุทธ์ที่ ๕ กำหนดหลักสูตรการศึกษาเกี่ยวกับ												
ระบบประชาธิปไตยอันมีพระมหากษัตริย์ทรงเป็นประมุข												
ในสถานศึกษาและประชาชนทั่วไป												
(๑)แผนงานสร้างความเช้มแข็งของชุมชน	0	m0,000	6	alo,000	6	80,000	6	80°,000	6	ao,000	2 6	ଭଝଁ୦,୦୦୦
nes	9 19	ରାଜ, ଚ୦୯, ଚଖାଣ୍	ećen	್,ಹೇಣನ,೦೦೦	e a	ଇ,ଝଡ଼ାଅ,୦୦୦	0 B	ଜ,୦๖๒,୦୦୦	G	<u>ର,୦୭୩ଅ,୦୦୦</u>	aco	Koi,olan,bold
รวมทั้งสิ้น	000	<u> </u>	1) 6	<u>୭୦୩,୦୯୯,୮୯</u> ୭	e V	වෙ,ජ්දේ,ස්රේ	G V	စဉ်,ရဝင်းရက်	6 G	වේ,බෙර්,ස්ර්ට	ଜୁରୁ	<u>କଟ୍ଟେମ୍ବ</u> ର୍ଜ୍ ବ୍ୟତ୍ତଙ୍କି

สรุปปัญชีโครงการพัฒนา แผนพัฒนาท้องถิ่น (พ.ศ.ษ๕๖๖-๒๕๗๐) แก้ไขครั้งที่ล/๒๕๖๖

แบบ ผ. ๐๑/๑

บัญชีสรุปโครงการพัฒนา ที่นำมาจากแผนพัฒนาแผนชุมชน แก้ไขครั้งที่ ๑/๒๕๖๖

<u>_</u>

เหศบาลต่ำบลกสมาลย์ อำเภอกสมาลย์ จังหวัดสกลนคร

			5	เหทบ เตย เบตเ เต	N 180 61	ม เลย ยาเมียญลูมาสย งงท.ชตกเสนคร	MN-JMBILLE	EINUR				
	W.A	พ.ศ . ພ໕ ນ ັນ	W.F	W. ମි.	Ŷ.Ŵ		M.	W.ศ. అ డ ్టంన	W. A	W. గే. లిడాలిం	Ψ.	รวม ៥ ปี
ซุมชน	จำนวน โครงการ	งบประมาณ	จำนวน โครงการ	งบประมาณ	จำนวน โครงการ	งบประมาณ	จำนวน โครงการ	งบประมาณ	จำนวน โครงการ	งบประมาณ	จำนวน โครงการ	ຈບປຈະນາຄ
ซุมชนคุ้มหลวง		-	ھ	୩୦୦,୦୦୦	•		9		ı		ھ	m00,000
2131	T		ھ	moo,ooo	ï	,	*	•	я	2	ھ	m00,000
ซุมชนบ้านน้อยสันติ	1	æ	Я	b00,000	1	3	30			I	ه	මරට,රටට
5 3 1	-	¥	હ	စဝဝ,ဝဝဝ	ŀ	•	ı	ŧ	E	1	<i>.</i> 9	b00,000
ซุมชนสระหถวงสามัคคี	ı		હ	စ'ဉဝ,ဝဝဝ	ŝ	•	ı	3	1	•	હ	စဉ်ဝ,ဝဝဝ
RUS	ï	-	હ	စဉဝ,ဝဝဝ	a		N	()	L	I	Я	စ\၃၀,၀ဝဝ
ซุมชนส่างธาตุสามัคคี	1	a	ຍ	ຫ ້ວວ,ວວວ	(1)	-	1	•	1	•	ຍ	ຫ ້ວວ,ວວວ
2111	-		en	ຫ່ວວ,ວວວ	8	R.	¢	1	ı	E.	en l	mb0,000
ซุมชนโพนธาราม	I	•	ඉ	'ఎడ్,౦౦౦	ı		r		i.	r	ھ	`ఎడ్,౦౦౦
272	1	ä	ම	'లడ',౦౦౦	ä	T	я		â	a	ھ	పిడ్,ంంం
ซุมชนขามเตี้ยประชาธิปไตย	ı	ίn.	ھ	ڏ0,000	ı	i in	a		ı	E	ھ	٤0,000
2731	È		ھ	ڏo,ooo	ŝ		¢		•		ھ	ڏ0,000
ซุมชนมเหศักดิ์รักษา	ı	1	ھ	୭,៥୦୦,୦୦୦	ı		1		1	16	ه	୭,ଝଁ୦୦,୦୦୦
2121	ï	-	ھ	అ,డింం,ంంం	1	-	a	1	ï	ч	ھ	ం,డింం,ంంం
ซุมชนอรัญอาสา	æ	- 	୕	ڏ00,000	ı	I	•		ı	ı	ତ	č 00,000
272	•	j.	6	ڈ00,000	ē	ř	•		1	t	6	č00,000
ซุมชนราษฏร์พัฒนา	ı	î	ھ	ಡಂ,೦೦೦	x,	ı	ı	Ĩ.	1	×	ه	ã0,000
2131	1	ĩ	ھ	щ0,000	,	1	1	•	ı	ı	ه	ಡಂ,೦೦೦
รวมทั้งหมด	1	ì	øø	ຕ, ່ອອ໕,ວວວ		ĩ	a	2	ĩ	а	øø	ຫ, ພ໑໕,୦୦୦

รายละเอียดโครงการพัฒนา

แผนพัฒนาท้องถิ่น พ.ศ.๒๕๖๖-๒๕๗๐ แก้ไข ครั้งที่ ๑/๒๕๖๖

เทศบาลต่ำบลกุสุมาลย์ อำเภอกุสุมาลย์ จังหวัดสกลนคร

ยุทธศาสตร์ชาติ ๒๐ ปี ยุทธศาสตร์ที่ ๒ ด้านการสร้างความสามารถในการแข่งขัน

ข. แผนพัฒนาเศรษฐกิจและสังคมแห่งชาติ ฉบับที่ ๑๓ หมุดหมายที่ ๑ ไทยเป็นประเทศชั้นน้ำด้านเกษตรและเกษตรแปรรูปมูลค่าสูง

ค. Sustainable Development Goals : SDGs เป้าหมายที่ ๑๒ สร้างหลักประกันให้มีรูปแบบการผลิตและการบริโภคที่ยั่งยืน

ยุทธศาสตร์จังหวัดสกลนคร ที่ ๑ การพัฒนาการเกษตรและอุตสาหกรรมการเกษตรตามหลักปรัชญาเศรษฐกิจพอเพียง

จ. ยุทธศาสตร์การพัฒนาขององค์กรปกครองส่วนท้องถิ่นในเขตจังหวัดสกลนคร ที่ ๑ การพัฒนาการเกษตรและอุตสาหกรรมการเกษตรตามหลักปรัชญาเศรษฐกิจพอเพียง

ยุทธศาสตร์ การพัฒนาการเกษตรและอุตสาหกรรมการเกษตรตามหลักปรัชญาเศรษฐกิจพอเพียง

กลยุทธ์ที่ ๔ การพัฒนาจัดหาและพัฒนาแหล่งน้ำเพื่อการเกษตร

			b00.000	<u>ම</u> 00.000	<u>ම</u> 00.000	lano.000	000,000 000,000			อ โครงการ	ะาม
		การเกษตรได้									
		ให้มีคุณภาพใช้									
<u>ร</u> ได้	การเกษตรได้	พื้นฟูสภาพน้ำ									
	น้ำไปใช้	พัฒนาและ									
د 	สามารถน้ำ	ได้รับการ									
าที่ดี	คุณภาพน้ำที่ดี	ร่องโพธิ์						เขตเทศบาล		ಕೆಂ	
และสิ่งแวดล้อม	แหล่งน้ำมื	ลำห้วย						เพื่อพัฒนาแหล่งน้ำใน	คุณภาพน้ำ		
ะ กองสาธารณสุข	ล้ำห้วยและ	ล้ำห้วยสะเภอ	<u>900,000</u>	୭୦୦,୦୦୦	୭୦୦,୦୦୦	000,000	000,000 000,000	จัดโครงการ/กิจกรรม	Å,	โครงการพัฒนา	୭
	0		(ขาฑ)	(บาฑ)	(บาท)	(บาท)	(บาท)		1.		
Ŋę	กาย [ครั้ง เกมา์ (ครั้ง)	(KDI)	මඤඁ෨්o	ଜୁନୁସ୍	ลสุภส	මඥ්වභ	ଟ୍ଟଅଭ	(ของเอลล์) ค.ศ. 10	วัตถุประสงค์	โครงการ	≤ 1.
Incelscieve or o	ยอวพร์พื่อวด	ງ ອີເ ອີເ		่านมา	งบประมาณและที่ผ่านมา	งบประ					

ԱՊ۱	
Σ.	
0	

กลยุทธ์ที่ ๔ การพัฒนาจัดหาและพัฒนาแหล่งน้ำเพื่อการเกษตร

แผนงานอุตสาหกรรมและการโยธา

			94		ຈບປรະນ	งบประมาณและที่ผ่านมา	านมา		2	e
≤a.	โครงการ	วัตถุประสงค์	าย	୯୯୬ଜ	මඥ්ටත්	ଜୁକୁଟ୍	୭୯୬୯	ବାଣ୍ଟର	ISP. B. B.	พสสพอพฤตาต
			(ผลผลตของเครงการ)	(บาท)	(บาท)	(บาท)	(ขาฑ)	(บาท)	(NPI)	1 1 N = 1 M = D
9	โครงการ	เพื่อใช้ในการกัก	-ก่อสร้างฝ่ายน้ำล้นขาดส้นฝ่ายสง ๑.๕๐ เมตร	Q.	്റ്റ്റ്റ്റ്റ്റ്റ്റ്റ്റ്റ്റ്റ്റ്റ്റ്റ്റ	1	e.	e.	-ก่อสร้างฝายน้ำล้น	-มีการกักเก็บน้ำ
_	ก่อสร้างฝายเว้า	151 151 1510	รตเป ออ ออ ธารีป รตเป ออ อ ริธรภ์เราเห็น						ขาดสันฝายสูง ๑.๕๐	ไว้ใช้ฤดูแล้งใน
									เมตร ผนังข้างสูง	การเกษตร
	ลิน ล้าหัวยบง	แล้ง	จุดกอสรางเครงการ						 พ.ออ เมตร กว้าง	
	ชุมชนราษฏร์		N =						90.00 LUNT	
	พัฒนา หมู่ ๑									
ଟ	โครงการขุดลอก	เพื่อใช้ในการกัก	-ช่วงที่ ๑ ซุดลอกตะกอนดินขนาดกว้าง ๑๒.๐๐	ř	്റ്റ്റ്റ്റ്റ്റ്റ്റ്റ്റ്	1	•	1	-ช่วงที่ ๑ ซุดลอก	-มีการกักเก็บน้ำ
	ب العربي الم	15111111							ตะกอนดินขนาด	ไว้ใช้ฤดูแล้งใน
		بع ال	р						กว้าง ๑๒.๐๐ เมตร	รเดลเปาะเบ
	ตอนบนและ	แลง	-ชวงท ๒ ซุตลอกตะกอนตนขนาตการเง ๑๒.๐๐						ยาว ๑๐๐.๐๐ เมตร	
	ตอนล่างชุมชน		เมตร ยาว ๑๕๐.๐๐ เมตร ลึก ๒.๐๐ เมตร						ลึก ๒.๐๐ เมตร	
	สระหลวง หมู่ ๑		จุดก่อสร้างโครงการ ช่วงที่ ๑						-ช่วงพี่ ๒ ชดลอก	
			N = and meleority F=act melority						ดะกอนดินๆเนาด	
			จดสิ้นสดโครงการ ช่วงที่ ๑						กว้าง ๑๒.๐๐ เมตร	
			N = antimetric matrix and a second matrix an						ยาว ๑๕๐.๐๐ เมตร	
			จุดก่อสร้างโครงการ ช่วงที่ ๒						ลิ๊ก ๒.๐๐ เมตร	
			N =ଭଟ୍ଟା.କାଡଠନାଙ୍କଙ୍କି E=ଭଠଙ୍କ.ମନାମ୍ପଙ୍କରିଙ୍କ							
			จุดสิ้นสุดโครงการ ช่วงที่ ๒							
			N =ଭମ୍ସ.ଲଭଝାସିଂଇକଂ E= ଭଠସ୩୩୭ଅଟାଝାଙ							
รวม	205,2015				٥,000,000					

รายละเอียดโครงการพัฒนา

แผนพัฒนาท้องถิ่น พ.ศ.๒๕๖๖-๒๕๗๐ แก้ไข ครั้งที่ ๑/๒๕๖๖

เทศบาลต้าบลกุสุมาลย์ อำเภอกุสุมาลย์ จังหวัดสกลนคร

- ก. ยุทธศาสตร์ชาติ ๒๐ ปี ยุทธศาสตร์ที่ ๒ ด้านการสร้างความสามารถในการแข่งขัน
- ข. แผนพัฒนาเศรษฐกิจและสังคมแห่งชาติ ฉบับที่ ๑๓ หมุดหมายที่ ๒ ไทยเป็นจุดหมายของการท่องเที่ยวที่เน้นคุณภาพและความยั่งยืน
- ค. Sustainable Development Goals : SDGs เป้าหมายที่ ๘ ส่งเสริมการเติบโตทางเศรษฐกิจที่ต่อเนื่องครอบคลุมและยั่งยืนการจ้างงานเต็มที่มีผลิตภาพและการมีงาน

ที่เหมาะสมสำหรับทุกคน

- ยุทธศาสตร์จังหวัดสกลนครที่ ๒ การพัฒนาการค้า การลงทุน และการท่องเที่ยว
- จ. ยุทธศาสตร์การพัฒนาขององค์กรปกครองส่วนท้องถิ่นในเขตจังหวัดสกลนครที่ ๒ การพัฒนาการค้า การลงทุน และการท่องเที่ยว
- ๒. ยุทธศาสตร์ การพัฒนาการค้า การลงทุน และการท่องเที่ยว
- กลยุทธ์ที่ ๑ พัฒนาส่งเสริมสืบสานประเพณี ภูมิปัญญาท้องถิ่นสู่เศรษฐกิจสร้างสรรค์

แผนงานบริหารงานทั่วไป

			୦୦୦,୦୦୦	000,00	୦୦୦,୦୭	୦୦୦,୦୦୦	000,00			๑ โครงการ	ราม
	ไทยไว้								ć		
	วัฒนธรรมของ								อยู่สืบใป		
	ประเพณี								งามของไทยไว้ให้คง		
	ขนบธรรมเนียม	ยออ คน							เนียมวัฒนธรรมอันดิ		
	การรักษา	จ้านวน							รักษาขนบธรรม-		
	แสดงออกถึง	โครงการ							ทำบุญตักบาตรเพื่อ	วันขึ้นปีใหม่	
สำนักปลัด	ประชาชนได้	ผู้เข้าร่วม	90,000	ออ,ออด ๒๐,๐๐๐ ผู้เข้าร่วม	୦୦୦,୦୭	୭୦,୦୦୦	୦୦୦,୦୦୦	ประชาชนทั่วไป	เพื่อจัดกิจกรรม	โครงการจัดงาน	୭
			(บาท)	(บาฑ)	(ขาท)	(บาท)	(ขาฑ)	(พฤพฤษาของ เท งงาา 1 ง /			
รับผิดชอบหลัก	ว่าจะใดรับ	(KPI)	මඤඁඞ්ර	ಶಿಡ್ದಶಿಷ	ច ស ខ រ	ම්ඥ්වභ	ദ്യൂത	עייישטאישטאישטיין	วัตถุประสงค์	โครงการ	≤ 1.
ง หน่วยงาน	ผลลัพธ์ที่คาด	ตัวส้าง ด		านมา	งบประมาณและที่ผ่านมา	งบประว					

2
2
_
Σ.
0
3

กลยุทธ์ที่ ๑ พัฒนาส่งเสริมสืบสานประเพณี ภูมิปัญญาท้องถิ่นสู่เศรษฐกิจสร้างสรรค์

แผนงานการศาสนา วัฒนธรรมและนั้นทนาการ

			เป้าหมาย		งบประ	งบประมาณและที่ผ่านมา	านมา		100	
≤ 1.	โครงการ	วัตถุประสงค์	(ผลผลิตของ	ଟେଅଜ	මඥ්වභ	ନୁ ଜୁନୁ ଅଜୁ	මඳීවඇ	ට ඟ්ටීම	(MDI)	พิสสพวพศาต
			โครงการ)	(บาท)	(บาท)	(บาท)	(บาท)	(ขาท)		ا المي 181 P
ອ	จัดงานประเพณีวัน	เพื่ออนุรักษ์และสืบ	จัดงานประเพณิวันลอย	ಡಂ,೦೦೦	ಡಂ,೦೦೦	ಷಂ,೦೦೦	ಷಂ,೦೦೦	ಷಂ,೦೦೦	ร้อยละ ๙๐ ของ	ประขาชนในชุมชน
	ลอยกระทง	สานประเพณีอันดี	กระทง						ราษฎรในเพ็นที่เขต	ต่างๆได้ร่วมกิจกรรม
		งาม							เทศบาลๆ	ประเพณีอันดีงาม
g	จัดงานประเพณีวัน	เพื่ออนุรักษ์และสืบ	จัดงานประเพณีวัน	ಷಂ,೦೦೦	ಷಂ,೦೦೦	ಡಂ,೦೦೦	ಷಂ,೦೦೦	000,0b	វ័១មត្ ๙០ ។១។	ประชาชนในชุมชนได้
	สงกรานต์	สานประเพณีอันดี	สงกรานต์						ราษฎรในเพ้นที่เขต	ร่วมกิจกรรมประเพณี
		งาม							เทศบาลฯ	อันดีงาม
3	จัดกิจกรรมวันสำคัญ	เพื่อจัดกิจกรรม	จัดกิจกรรมในวันสำคัญ	b 0,000	මට,ටටට	මං,ංංං	७०,०००	b0,000	ร้อยละ ๙๐ ของ	ประชาชนได้ร่วมทำ
	ทางพุทธศาสนา อาทิ	ทำบุญตักบาตรและ	ทางพุทธศาสนา						ราษฎรในเพิ่มที่เขต	กิจกรรม วันสำคัญหาง
	วันวิสาขบูซา	สืบสานวัฒนธรรม	8						เทศบาลา	พุทธศาสนาและเป็นการ
	วันเข้าพรรษา ฯลฯ	ทางพุทธศาสนา								สืบสานพุทธศาสนาให้คง อยู่สืบไป
R	สนับสนุนการจัดงาน	เพื่ออนุรักษ์	จัดกิจกรรมงานประเพณี	<u>ه</u> 00,000	¢00,000	<u>ه</u> 00,000	¢00,000	¢00,000	จ้ดงานประจำปี	วัฒนธรรม ประเพณี
	ประเพณิเทศกาลโส้	วัฒนธรรม	เทศกาลโส้รำลึก						๑ ครั้ง	ท้องถิ่นอันดีงามคงอยู่
	ร้าลึก	ประเพณี อันดีงาม								สืบไปและส่งเสริมการ
		ของท้องถิ่นให้คงอยู่								ท่องเที่ยวเชิงอนุรักษ์
		สิบไปและส่งเสริม								
		การท่องเทียว								
รวม	๔ โครงการ			¢40,000	eta0,000	eta0,000	¢40,000	eta0,000		

รายละเอียดโครงการพัฒนา

แผนพัฒนาท้องถิ่น พ.ศ.๒๕๖๖-๒๕๗๐ แก้ไข ครั้งที่ ๑/๒๕๖๖

เทศบาลต่ำบลกุสุมาลย์ อำเภอกุสุมาลย์ จังหวัดสกลนคร

- ก. ยุทธศาสตร์ชาติ ๒๐ ปี ยุทธศาสตร์ที่ ๒ ด้านการสร้างความสามารถในการแข่งขัน
- ข. แผนพัฒนาเศรษฐกิจและสังคมแห่งชาติ ฉบับที่ ๑๓ หมุดหมายที่ ๒ ไทยเป็นจุดหมายของการท่องเที่ยวที่เน้นคุณภาพและความยั่งยืน
- ค. Sustainable Development Goals : SDGs เป้าหมายที่ ๘ ส่งเสริมการเติบโตทางเศรษฐกิจที่ต่อเนื่องครอบคลุมและยั่งยืนการจ้างงานเต็มที่มีผลิตภาพและการมึงาน ที่เหมาะสมสำหรับทุกคน
- ยุทธศาสตร์จังหวัดสกลนคร ที่ ๒ การพัฒนาการค้า การลงทุน และการท่องเที่ยว
- จ. ยุทธศาสตร์การพัฒนาขององค์กรปกครองส่วนท้องถิ่นในเขตจังหวัดสกลนครที่ ๒ การพัฒนาการค้า การลงทุน และการท่องเที่ยว
- ๒. ยุทธศาสตร์ การพัฒนาการค้า การลงทุน และการท่องเที่ยว
- กลยุทธ์ที่ ๒ พัฒนาส่งเสริมและสนับสนุนการท่องเที่ยว

แผนงานเคหะและชุมชน

			เป้าหมาย		งบประ	งบประมาณและที่ผ่านมา	้านมา		૧ ૧૯ ૧	e 2.	۵
≤ ₽.	โครงการ	วัตถุประสงค์	(ผลผลิตของ	ଟଦ୍ୱଅଜ୍ଞ	මුද්ධභ	ต คู่ บุ มู	ଞ୍ ଜୁନ୍ ସୁ	මඳීන්ර	ตานาด	ผลลพธทคาดวา	มเกลยาห
		-	ໂລະງາງາະ)	(1000)	روالعمار	(1000)	(1000)		(KPI)	จะเดรบ	รบผดชอบหลก
୭	โครงการ	เพื่อปรับปรุง	มีสวนสาธารณะ	1	٥٥٥,000	94	000,000	i	สวนสาธารณะ	ประชาชนมี	กองสาธารณสุข
	สวนสาธารณะ	สวนสาธารณะ	เฉลิมพระเกียรติ						๑ แห่ง	สถานพี่พักผ่อน	และสิ่งแวดล้อม
	เฉลิมพระเกียรติ	เทศบาลตำบล	เนื่องในโอกาส							หย่อนใจและ	
	เนื่องในโอกาส	กุสุมาลย์	มหามงคลพระ							สถานพื่ออกกำลัง	
	มหามงคลพระ		พระราชพิธีบรม							กาย	
	พระราชพิธีบรม		ราซาภิเษก								
	ราซาภิเษก										
ລາມ	๑ โครงการ			2	000,000	r	900,000	Î			

กลยุทธ์ที่ ๒ พัฒนาส่งเสริมและสนับสนุนการท่องเที่ยว

			f		งบประมาณและ	าณและที่เ	ที่ผ่านมา		e De e	e D_	
S1.	โดรงการ	วัตกา ระสงค์	เปาหมาย	すべりり	ම්බේරාන්	ร ร ร ร ร ร ร ร ร ร ร ร ร ร ร ร ร ร ร	ย อล้ายส	මඳීන්ට	16P. G.P. 16	MARMOMININ	MI NGL'AN
1			(1) 200 200 200 200 200 200 200 200 200 20	500					(KPI)	ว่าจะได้รี่ๆ	รี่แผิดหอาเหล็ก
				(บาท)	(บาท)	(บาท)	(ขาพ)	(บาฑ)			
9	โครงการปรับปรุงรั้ว	เพื่อปรับปรุงรั้ว	ดำเนินการก่อสร้าง	8	ৰেৱল,০০০	a	э	3	ร้าของศูนย์	สถานพี่ของศูนย์วัฒ	กองช่าง
		ของศูนย์วัฒธรรม	ปรับปรุงรั้วของศูนย์วัฒ						วัฒนธรรมไทโส้	ธรรมไทโส้ได้รับการ	
		ไทโส้	ธรรมไทโส้ ตามแบบ						ได้รับปรับปรุงให้	ปรับปรุงเพื่อให้	
			เทศบาลกุสุมาลย์กำหนด						สวยงาม	สวยงาม และ	÷
										เหมาะสม	
G	โครงการติดตั้ง	เพื่อปรับปรุงภูมิ	ดำเนินการติดตั้ง		୩୦୦,୦୦୦	8	þ	a	บริเวณพื้นที่ศูนย์	สถานพี่ของศูนย์วัฒ	กองช่าง
	ประดิมากรรมรูปซ้าง	ทัศน์บริเวณศูนย์	ประติมากรรมรูปซ้าง						วัฒนธรรมไทโส้	ธรรมไทโส้ได้รับการ	
	ศูนย์วัฒนธรรมไทโส้	วัฒนธรรมไทโส้	ขนาดความสูง ๓ เมตร						ได้รับการปรับปรุง	ปรับปรุงเพื่อให้	y
			จำนวน ๔ เชื่อก						ภูมิทัศน์ให้	สวยงาม และ	_\9¢
			ตามแบบเทศบาล						สวยงาม	เหมาะสม	
			กุสุมาลย์กำหนด								
RLS	๒ โครงการ				ଶାର୍ଟ୍ଟ,୦୦୦						

-
2
5
Σ
•
0
3

รายละเอียดโครงการพัฒนา

แผนพัฒนาท้องถิ่น พ.ศ.๒๕๖๖-๒๕๗๐ แก้ไข ครั้งที่ ๑/๒๕๖๖

เทศบาลต่ำบลกุสุมาลย์ อำเภอกุสุมาลย์ จังหวัดสกลนคร

- ก. ยุทธศาสตร์ชาติ ๒๐ ปี ยุทธศาสตร์ที่ ๔ ด้านการสร้างโอกาสและความเสมอภาคทางสังคม
- ข. แผนพัฒนาเศรษฐกิจและสังคมแห่งชาติ ฉบับที่ ๑๓ หมุดหมายที่ ๙ ไทยมีความยากจนข้ามรุนลดลงและมีความคุ้มครองทางสังคมที่เพียงพอเหมาะสม
- ค. Sustainable Development Goals : SDGs เป้าหมายที่ ๘ ส่งเสริมการเติบโตทางเศรษฐกิจที่ต่อเนื่องครอบคลุมและยั่งยืนการจ้างงานเต็มที่มีผลิตภาพและการมีงาน

ที่เหมาะสมสำหรับทุกคน

- ยุทธศาสตร์จังหวัดสกลนคร ที่ ๒ การพัฒนาการค้า การลงทุน และการท่องเที่ยว
- จ. ยุทธศาสตร์การพัฒนาขององค์กรปกครองส่วนท้องถิ่นในเขตจังหวัดสกลนครที่ ๒ การพัฒนาการค้า การลงทุน และการท่องเที่ยว
- ๒. ยุทธศาสตร์ การพัฒนาการค้า การลงทุน และการท่องเที่ยว
- กลยุทธ์ที่ ๓ สร้างความเข้มแข็งของชุมชนและส่งเสริมอาซีพ

แผนงานสร้างความเข้มแข็งของชุมชน

				୦୦୦,୦୦୦	୦୦୦,୦୯୭	୦୦୦,୦୦୭	୦୦୦,୦୦୭	୦୦୦,୦୦୬			๒ โครงการ	ราม
										เป็นอยู่ประชาชน		
		ขึ้น								พัฒนาความ		
	ปลัดเทศบาล	ครบทุกซุมชน คุณภาพชีวิตที่ดี	ครบทุกซุมซน						ครัวเรือน	ชุมชนในการและ		
	สำนัก	ประชาชนมี	-แผนซุมชน ประชาชนมี	000,00	ം,000	000,00	000,00	000,00	จำนวน ๑,๕๐๐	เพื่อจัดทำแผน	จัดทำแผนขุมชน	୍
<u> </u>										ราษฎร		
			๑୦୦ คน							ต่าง ๆ ของ		
		ประกอบอาซีพ	จำนวน						๑ ครั้ง	ประกอบอาซีพ		
	ปลัดเทศบาล	โอกาสในการ	โครงการ						อาซีพูต่างๆปีละ	สนับสนุนการ	ราษฎร	
	สำนัก	ประชาชนได้รับ	ผู้เข้าร่วม	٥٥٥,000	٥٥٥,000	٥٥٥,000	٥٥٥,000	٥٥٥,000	จัดอบรมกลุ่ม	เพื่อส่งเสริมและ	ส่งเสริมอาชีพ	ම
				(บาท)	(บาท)	(บาท)	(บาท)	(บาท)	โครงการ)		æ	
(and		මුණුම	ಶ್ಚಾಲ್	ั ยศั บุ ผู	ල කී වන	୯୯୬ଜ	(ผลผลิตของ	วัตถุประสงค์	โครงการ	≤ ₽.
ey c	ا ا ا	ยองพร์ชอาอาา	ອ 2 2 2 2 2 2 2 2 2 2 2 2 2 2 2 2 2 2 2		้านมา	งบประมาณและที่ผ่านมา	งบปร		เป้าหมาย			
										04160 04 0 04 0 14		

Աղյ
ୟ.୦)ଗ

กลยุทธ์ที่ ๓ สร้างความเข้มแข็งของชุมชนและส่งเสริมอาชีพ

2022

]
ราม	<u>۹</u>	<u>9</u>	ঁত্র	9	±1.	
๔ โครงการ	โครงการปรับปรุงโรง แปรรูปสุกรและโรงแปร รูปโค-กระบือเทศบาล ดำบลกุสุมาลย์	โครงการปรับปรุง ห้องน้ำตลาดสด เทศบาลต่ำบลกุสุมาลย์	โครงการปรับปรุง อาคารตลาดสดเทศบาล ตำบลกุสุมาลย์	โครงการส่งเสริมและ พัฒนายกระดับตลาดให้ มีมาตรฐานสะอาดและ ปลอดภัย รวมทั้ง แนวทางขับเคลื่อน ตลาดประชารัฐ	โครงการ	แผนงานการพาณชย
	ปรับปรุงโรงแปรรูปสุกร และโรงแปรรูปโค-กระบือ เทศบาลต้าบลกุสุมาลย์	เพื่อใช้บริการประชาชน ที่มาจับจ่าย-จำหน่ายสินค้า	เพื่อปรับปรุงอาคารตลาด สดเทศบาลต้าบลกุสุมาลย์ ให้มีมาตรฐานสะอาดและ ปลอดภัย	เพื่อส่งเสริมและพัฒนา ยกระดับตลาดให้มี มาตรฐานสะอาดและ ปลอดภัย	วัตถุประสงค์	
	ปรับปรุงกระเบื้องปู่พื้น ขนาด ๑๒๙๑๒ นิ้ว ทั้ง ๒ โรง ปริมาณรวม ๔๔ ตร.ม. และ ปรับปรุงกระเบื้องบุผนัง ๑๐๙๑๖ นิ้ว ทั้ง ๒ โรง ปริมาณรวม ๗๖ ตร.ม. ให้มีมาตรฐานสะอาดและปลอดภัย ก่อสร้างตามแบบเทศบาลต้าบลกุสุมาลย์ กำทนด	ปรับปรุงอาคารห้องน้ำตลาดสดเทศบาลต่ำบล กุสุมาลย์ โดยทำการปรับปรุงหลังคา กระเบื้องพื้น กระเบื้องผนัง ดิดตั้งสุขภัณฑ์ ทาสีผนัง ดิดตั้งประตูกลเปิด-ปิดทางเข้าออก ห้องน้ำ พร้อมปรับปรุงภูมิทัศน์รอบบริเวณ ห้องน้ำ ก่อสร้างตามแบบเทศบาลตำบล กุสุมาลย์กำหนด จุดก่อสร้างโครงการ N=๑๗.๓๓๑๓๕๒°E=๑๐๔.๓๒๕๘๒๖°	ต่อเดิมหลังคากันสาด ขนาดกว้าง ๒.๕๐ เมตร ยาว ๓๓.๐๐ เมตร พร้อมปรับปรุงพื้นปู กระเบื้องพื้นตลาดสดเทศบาลต้าบลกุสุมาลย์ ตามแบบเทศบาลกุสุมาลย์	จัดฝึกอบรมผู้ประกอบการค้าในตลาดสด เทศบาลตำบลกุสุมาลย์ให้ทราบถึงการปฏิบัติ ด้าน สุขาภิบาลสิ่งแวดล้อม ด้านความ ปลอดภัยของอาหาร และด้านการคุ้มครอง ผู้บริโภค	เป้าหมาย (ผลผลิตของโครงการ)	
ଟ୍ୟାହ୍ଲ,୦୦୦	ಷಂ ,0000 0000000000000000000000000000000	\$00,000 0000000000000000000000000000000	ඉඉണ,೦೦೦	ر د د د د د د د د د د د د د	ยสะจจ (บาท)	
ഭ്ഠ,೦೦೦		ĩ		¢0,000	งบประม ๒๕๖๗ (บาท)	
<u>د</u> 0,000	110	3		¢٥,000	งประมาณและที่ผ่านมา เ๕๖๙ ๒๕๖๘ ๒๏ บาท) (บาท) (บ	1.
ڏo,000		j.		¢٥,000	นมา ๒๕๖๙ (บาท)	
<u>د</u> 0,000	, 1 .	9		¢0,000	ย๔๗๐ (บาบ)	
	โรงฆ่าสัตว์มี ความสะอาด ปลอดภัย	ห้องน้ำตลาด สดเทศบาล ด้าบลกุสุมาลย์ สามารถ ให้บริการแก่ ประชาชน	ตลาดสะอาด ปลอดภัย	ตลาดสะอาด ปลอดภัย	ตัวซั้วัด (KPI)	
	โรงฆ่าสัตว์ได้ มาตรฐาน ตามหลักสากล	เพื่อใช้บริการ ประชาชนที่มา จับจ่าย-จำหน่าย สินค้าตลาดสด เทศบาลต่ำบล กุสุมาลย์	ตลาดได้มาตรฐาน ตามหลักสากล	ตลาดได้มาตรฐาน ตามหลักสากล	ผลลัพธ์ที่คาด ว่าจะได้รับ	
	กองสาธารณสุขและ สิ่งแวดล้อม	สาธารณสุขและ9 สิ่งแวดล้อม	กองสาธารณสุขและ สิ่งแวดล้อม ฎ	กองสาธารณสุขและ สิ่งแวดล้อม	หน่วยจาน รับผิดชอบหลัก	

ԱՊՈ
น.0๒

รายละเอียดโครงการพัฒนา

แผนพัฒนาท้องถิ่น พ.ศ.๒๕๖๖-๒๕๗๐ แก้ไข ครั้งที่ ๑/๒๕๖๖

เทศบาลต่ำบลกุสุมาลย์ อำเภอกุสุมาลย์ จังหวัดสกลนคร

ยุทธศาสตร์ชาติ ๒๐ ปี ยุทธศาสตร์ที่ ๔ ด้านการสร้างโอกาสและความเสมอภาคทางสังคม

ข. แผนพัฒนาเศรษฐกิจและสังคมแห่งชาติ ฉบับที่ ๑๓ หมุดหมายที่ ๙ ไทยมีความยากจนข้ำมรุนลดลงและมีความคุ้มครองทางสังคมที่เพียงพอเหมาะสม

ค. Sustainable Development Goals : SDGs เป้าหมายที่ ๓ สร้างหลักประกันว่าคนมีชีวิตที่มีสุขภาพดีและส่งเสริมความเป็นอยู่ที่ดีสำหรับทุกคนในทุกวัย

ยุทธศาสตร์การพัฒนาจังหวัดที่ ๓ การพัฒนาทรัพยากรมนุษย์เพื่อสร้างศักยภาพในการแข่งขัน

จ.ยุทธศาสตร์การพัฒนาขององค์กรปกครองส่วนท้องถิ่นในเขตจังหวัดสกลนครที่ ๓ การพัฒนาทรัพยากรมนุษย์เพื่อสร้างศักยภาพในการแข่งขัน

๓. ยุทธศาสตร์ การพัฒนาทรัพยากรมนุษย์เพื่อสร้างศักยภาพในการแข่งขัน

กลยุทธ์ที่ ๑ พัฒนาส่งเสริมให้ชุมชนสามารถพึ่งพาตนเองได้

แผนงานบริหารงานทั่วไป

-		
		๕๐ คน
		จำนวน
000,00	000,00 ا	୦୦୦,୦୦
_	(บาท) (บาท) (บ	(บาท) (บาท)
ଜୁଅଜୁ	පුරුවක් පුරුවන්	୦ଜ୬ଜ ନ୍ଦ୍ରେଜ ନ୍ଦ୍ରଜ
งบประมา	ไระมาณและที่ผ่านมา	ระมาณและที่ผ่านมา

ര്യാ

แบบ ผ.๐๒

กลยุทธ์ที่ ๑ พัฒนาส่งเสริมให้ชุมขนสามารถพึ่งพาตนเองได้ แผบงาบสังคบสงเคราะห์

			ଭଝଁ୦,୦୦୦	ଭଝଁ୦,୦୦୦	തഭ്ഠ,୦୦୦	രഭ്ഠ,000	തർ്റ,000			๓ โครงการ	เเร
									ตำบลกุสุมาลย์		
	ที่ดีขึ้น								ในเขตเทศบาล		
	ด้านการศึกษา								พางการศึกษา.		
	พัฒนาคุณภาพ							22) 	ผู้ต้อยโอกาส		
	ได้รับการ								นักศึกษา และ		
	เขตเทศบาล	หน้ อด						เขตเทศบาล	ให้แก่นักเรียน	ผู้ต้อยโอกาส	
	ผู้ต้อยโอกาสใน	ละไม่เกิน						และผู้ด้อยโอกาสใน	ด้านการศึกษา	นักศึกษาและ	
	นักศึกษา และ	ได้รับทุนปี						นักเรียน นักศึกษา	และสนับสนุน	สำหรับนักเรียน	
สำนักปลัด	นักเรียน	จำนวนผู้	ಇ೦,೦೦೦	000,0 %	ಷಂ,೦೦೦	مo,000	പ്പ്, 000	ให้ทุนการศึกษา	เพื่อส่งเสริม	ทุนการศึกษา	តា
	อย่างอบอุ่น								เหมาะสมกับวัย		
	และอยู่ในสังคม								ผู้สูงอายุให้	ผู้สูงอายุ	
	คุณภาพชีวิตที่ดี	๓๐๐ คน						เทศบาลๆ	คุณภาพชีวิต	คุณภาพชีวิต	
สำนักปลัด	ผู้สูงอายุมี	ผู้สูงอายุ	డ ం,ంంం	೬೦,೦೦೦	డ ం,ంంం	డిం,000	ళ్లం,000	ผู้สูงอายุในเขต	เพื่อพัฒนา	โครงการพัฒนา	ଟ
	อาซีพ									12	
	พัฒนาทักษะ								กลุ่มสตรี		
	ได้รับการการ	๕๐ คน							พักษะอาชีพแก่	ครอบครัว	
	ความ-เข้มแข็ง	ผู้เข้าร่วม						<u>ති</u> දිද්ද ප	ความรู้ พัฒนา	ชีวิตสตรีและ	
สำนักปลัด	กลุ่มสตรีมี	จำนวน	୭୦,୦୦୦	୭୦,୦୦୦	୦୦୦,୦୦୭	୦୦୦,୦୦୭	000,00	จัดอบรม จำนวน ๑	เพื่อฝึกอบรมให้	โครงการพัฒนา	ඉ
	a 1 de 61 a C	(1 11)	(ขาท)	(บาท)	(ขาฑ)	(บาท)	(บาท)	โครงการ)			
ະ ເຄືອາລາ ເພລັກ)))))))))))))))))))	(KDI)	මඥීන්ට	<u>ଜ</u> ନ୍ଦୁର ଅନ୍ଦୁର	ย ผู้ บุรี ม	මුද්ධන්	අද්ථාව	(ผลผลิตของ	วัตถุประสงค์	โครงการ	≤ ₽.
หน่วยงาน	ผลลัพร์พื่อาด	ം ചച്ചാ ത		านมา	งบประมาณและที่ผ่านมา	งบประม		เป้าหมาย			
					-				าะห	แผนงานสงคมสงเคราะท	"

กลยุทธ์ที่ ๑ พัฒนาส่งเสริมให้ชุมชนสามารถพึ่งพาตนเองได้ แยนงานการสาสนา วัฒนธรรมและนั้นทนาการ

	แผนงานการศาสนา	แผนงานการคาสนา วเฆนธรรมและนนหมน			งบปร	งบประมาณและที่ผ่านมา	ที่ผ่านมา		Be Be De		
≤ 1.	โครงการ	วัตถุประสงค์	เปาหมาย	୯୯୬ଜ	ම්ක්රිත	รดุพิต	ම්ඥීවත්	ଇଙ୍କାଠ		มายอายาร์ มายอายาร์ มายอายาร์	
2			(ผลผลตของเครงการ)	(บาท)	(บาท)	(ขาฑ)	(บาท)	(บาท)		0 140.01 0	C
9	ส่งเสริมคณธรรม	เพื่อจัดกิจกรรม	จัดกิจกรรมส่งเสริม	୦୦୦,୦୭	000,00	000,00	୦୦୦,୦୦୦	୦୦୦,୦୦୦	จำนวน	เจ้าหน้าพี่เทศบาล	บาล
9	11955513566601	ส่งเสริบคณกรรมและ	คณธรรมและ						ผู้เข้าร่วม	และประชาชน	
	แก่เจ้าหน้าที่	จริยธรรมแก่	จริยธรรม						โครงการ	พั่วไปมีคุณธรรม	2
	เทศบาลและ	เจ้าหน้าที่เทศบาล							๑๐๐ คน	และจริยธรรมใน	۹-
	ประชาชน	และประชาชน								การดาเนนซาต	
	ราม ๑ โครงการ			000,00	000,00 000,00 000,00	୦୦୦,୦୦୦	000,00e	000,00			

ঙাৰ

กลยุทธ์ที่ ๑ พัฒนาส่งเสริมให้ขุมขนสามารถพึ่งพาตนเองได้

แผนงานงบกลาง

เอตส ๓ เงินสงเคราะา เป้ยยังชีพคน พิการ				เอตส		เปียยัง	าเยนยูา ด	ผู้สูงอายุ	เป้ยยังชีพ	ด เงินสงเคราะห์		ที่ โคร	-	านการ
				เงินสงเคราะห์		เป้ยยังชีพผู้ป่วย เ						โครงการ		แผนงานงบกลาง
			แก่คนพิการ	เพื่อเป็นสวัสดิการ		แก่ผู้ป่วยเอดส์	เพื่อเป็นสวัสดิการ		แก่ผู้สูงอายุ	เพื่อเป็นสวัสดิการ		วัตถุประสงค์		
				ผู้มิสิทธิ์ตามระเบียบ			ผู้มิสิทธิ์ตามระเบียบ			ผู้มิสิทธิ์ตามระเบียบ			เป็าหมาย	
				۵,000,000			୭୩୯,୪୭୯			ه,ه٥٥,٥٥٥	(บาท)	ଟ୍ଟଅଜ୍ମ		
				٥,000,000			ඉආඤ්, වඉඤ්			ଝ,ଝ୦୦,୦୦୦	(บาท)	මිඥ්වභ	งบประว	
				൭,୦୦୦,୦୦୦			ඉආඥ්, වඉඳේ			ه,ه00,000	(บาท)	い い う ほ し に し に し に	ะมาณและที่ผ่านมา	
				٥,000,000			ඉ෨ඦඁ, ්ාඉඦ්			ಷ, ೩೦೦,೦೦೦	(ขาฑ)	ತ್ತಿಕ್ಕಾನ	านมา	
				٥,000,000			ඉ෨ඦඁ, වඉඦඁ			ه,ه00,000	(บาท)) ଜୁଣ୍ଟା ତ		
			ที่มีสิทธิ์	คนพิการ	สิทธิ์	เอดส์ที่มี	มู้ป่วย		ที่มสิทธิ์	ผู้สูงอายุ			ตัวสั้วด	
	2	ดิฑิกา	คุณภาพชีวิตที่	คนพิการมี	ดขึ้น	คุณภาพชีวิตที	ผู้ป่วยเอดส์มี	ดขึ้น	คุณภาพชีวิตพี	ผู้สูงอายุมี	4 1 1 1 2 5 FT 4 C)-))e Dee	ผลลัพธ์ที่คาด	
				สำนักปลัด 🦻	2		สำนักปลัด			สำนักปลัด	หลัก	รับผิดชอบ	หน่วยงาน	

กลยุทธ์ที่ ๒ พัฒนาจัดระบบการศึกษาให้ทั่วถึง

							_			
						୭		S₽.		
			ผู้ปกครอง	และประชุม	ปฐมนิเทศ	โครงการ		โครงการ		แผนงานการศึกษา
ระหว่างครูและ ผู้ปกครอง	ความสัมพันธ์อันดี		สอนของศูนย์พัฒนา	กระบวนการเรียนการ	ผู้ปกครองให้ทราบถึง	เพื่อจัดประชุม		วัตถุประสงค์		5
		หนึ่งครั้ง	ศูนย์พัฒนาเด็กเล็ก ปีละ	และผู้ปกครองเด็กของ	กิจกรรมปฐมนิเทศเด็ก	เพื่อจ่ายเป็นค่าจัด	(พฤพฤทาบอาเทาจาการ)	(ของเรืองเว โดย เอวะ)		
						ಡ,೦೦೦	(บาท)	ಆಡ್ಡ		
						ಡ,೦೦೦	(ขาฑ)	මඳ්ටත්	งบประว	
						ಷ,೦೦೦	(บาท)	ต ผู้ มี ผู้	งบประมาณและที่ผ่านมา	
						ಷ,೦೦೦	(บาท)	ଜୁନୁସ୍	านมา	
						ಷ,೦೦೦	(บาท)	මඥීන්ර		
			๑๐๐ คน	จำนวน	ผู้ปกครอง	ครู นักเรียน		(KDI)	ອ ຊາະ ອ	
	การศึกษา	ทางการจัด	ต่างๆและแนว	เข้าใจนโยบาย	ทราบและ	ผู้ปกครองได้			ยาวจะ	
අන						กองการศึกษา	หลัก	รับผิดชอบ	หน่วยงาน	

กลยุทธ์ที่ ๒ พัฒนาจัดระบบการศึกษาให้ทั้งถึง

แผนงานการศึกษา

าลเปลรเปนกเรณฑา 	¢	2	7	งบปร	งบประมาณและที่ผ่านมา	านมา		e De e	e D.	-
ที่ โครงการ	วัตถุประสงค์	เป้าหมาย	ଟ୍ଟଅଜ୍ର	මර්ටත්	ଜୁନୁଅ	<u>ಕ್</u> ರಾಜ್ ಕ್ರಿ	මඳීන්ට	ดวชวด	พลลพธพคาด	รับผิดสอบพลัก
		(พิสพิสตชีชชิง โครงการ)	(บาท)	(ทาท)	(บาท)	(บาท)	(บาท)	(NPI)	ا الأم 144 D	
๔ โครงการ	เพื่อจ่ายเป็นค่า	เด็กเล็กทุกคนในศูนย์	මඉ,ඝාරර	මඉ,ඝරර	ලංඝා	මඉ,ඝරර	මඉ,୩୦୦	จำนวน	ศูนย์ส่งเสริม	กองการศึกษา
สนับสนุน	เครื่องแบบ	พัฒนาเด็กเล็กวัย						ଶ୍ୱର ମ୍ୟ	และพัฒนาเด็ก	
ค่าใช้จ่ายการ	สำหรับศูนย์	เตาะแตะของ							เล็กมีอุปกรณ์	
บริหาร	ส่งเสริมและ	เทศบาล							สื่อการเรียน	
สถานศึกษา	พัฒนาเด็กเล็ก								เพียงพอกับ	
	วัยเตาะแตะ								ความต้องการ	
2									และเป็นไป	
									ตามมาตรฐาน	
๕ โครงการ	เพื่อจ่ายเป็นค่า	เด็กเล็กทุกคนในศูนย์	ണഠ,ഭ്ണഠ	ണഠ,ഭ്ണഠ	ണഠ,ഭ്ണഠ	ണഠ,ഭ്ണഠ	ണഠ,໕ണഠ	จำนวน	ศูนย์ส่งเสริม	กองการศึกษา
สนับสนุน	กิจกรรมพัฒนา	พัฒนาเด็กเล็กวัย						๗๑ คน	และพัฒนาเด็ก	
ค่าใช้จ่ายการ		เตาะแตะของ							เล็กมีอุปกรณ์	
บริหาร		เทศบาล							สื่อการเรียน	
สถานศึกษา	พัฒนาเด็กเล็ก								เพียงพอกับ	
	วัยเตาะแตะ								ความต้องการ	
									และเป็นไป	
									ตามมาตรฐาน	
๖ ค่าอาหาร	เพื่อให้เด็กได้รับ	เด็กเล็กทุกคนในศูนย์	୭,๔๗୭,๖๔୭	୭,๔๗୭,๖๔୭	ଡ,๔๗୭,๖๔୭	୦,๔๗୦,๖๔୯	୭,๔๗୭,๖๔୭	อาฬาร	เด็กมี	กองการศึกษา
เสริม(นม)	สารอาหารที่	พัฒนาเด็กเล็กของ						เสริม	พัฒนาการทาง	
	ครบถ้วน	เทศบาลและเด็ก						(นม)	ร่างกายและ	
	มีพัฒนาการด้าน	นักเรียนโรงเรียน						ตลอดปี	สติปัญญา	
	ร่างกาย และ	อนุบาลกุสุมาลย์						การศึกษา	ที่เหมาะสม	
	สติปัญญา								กับวัย	

	แผนงานการศักษา	1187			وم 1 ا ا ا	ສາຍໄຂສາບຄຸມແອລສູ່ທີ່ມານກ			و	: 	0
£₽.	โดรงการ	วัตถา ระสงค์	เป้าหมาย	ଜୁନ୍ଦୁରୁ	මඳ්ටත	ย ต รูป รูป	ଞ୍ଚ ଜୁନୁ ସ	ର ଜ୍ୟିଆ ଜ	ตาชาต	พลลพรทคาด	ร้างการใ
			(ผลผลตของเครงการ)	(บาฬ)	(บาท)	(บาท)	(บาท)	(บาท)	UNFLY	4 Ye 841 4 C	
3	อาฬาร	เพื่อให้เด็กได้รับ	เด็กเล็กทุกในศูนย์	୩,୭ଅକ୍ର,୭ଅକ୍	୩,୭๙୭,๖๙๕ ୩,୭๙୭,୭๙๕	୩,୭ଟ୍ଟ) ୨୯୧	m, ಅನಅ, ರಿನಡಿ m, ಅನಅ, ರಿನಡಿ	ണ,២๙២, ଚରାଝି	อาหาร	เด็กมีพัฒนาการที่	กองการศึกษา
	กลางวัน	สารอาหารที่ถูกต้อง	พัฒนาเด็กเล็กของ						กลางวัน	ดิขึ้นเนื่องจาก	
		เหมาะสมตามหลัก	เทศบาลและโรงเรียน						ตลอดปี	ได้รับสารอาหารที่	
		โภชนาการ	อนุบาลกุสุมาลย์						การศึกษา	มีคุณภาพ	
ຄ	โครงการ	เพื่อส่งเสริม	เด็กเล็กทุกคนในศูนย์	୦୦ଜ,୦୦୭	ଉ୭୦,୩୦୦	୦୦ଜ,୦୦୭	୭୭୦,୩୦୦	୦୦ଜ,୦୦୭	เด็กมีวัสดุ	เต็กมีพัฒนาการ	กองการศึกษา
	สนับสนุน	สนับสนุนวัสดุ	พัฒนาเด็กเล็กของ						อุปกรณ์	และประสบการณ์	
	ค่าใช้จ่าย	การศึกษา(รายหัว)	เทศบาล						สือการ	การเรียนรู้ที่ดี	
	การบริหาร	สื่อการเรียน							เรียนรู้		
	สถานศึกษา	การสอนในการจัด									
		ประสบการณ์เรียนรู้									
		LINANALI I							0	а е в	L.
શ્ર	โครงการ	เพื่อจัดกิจกรรมการ	เด็กเล็กทุกคนในศูนย์	000,000	٥٥,000	00,000	٥٥,000	00,000	จ้านวน	เด็กนกเรียนม	กองการศึกษา
	พัฒนาด้าน	ปลูกฝั่งคุณธรรม	ส่งเสริมและพัฒนา						ନ୍ଧାର ମିଧ	จิตส้านึกที่ดี มี	
	การส่งเสริม	จริยธรรม ให้แก่เด็ก	เด็กเล็กวัยเตาะแตะ							ความรู้ความ	
	คุณธรรม	เล็ก								เข้าใจเกี่ยวกับ	
	จริยธรรม									เรื่องคุณธรรม	
										จริยธรรมมากขึ้น	
9 0	โครงการฟัน	เพื่อให้เด็กสามารถ	เด็กเล็กทุกคนในศูนย์	٥٥,000	٥٥,000	୭୦,୦୦୦	00,000	٥٥,000	จำนวน	เด็กในสูนย์ๆ	กองการศึกษา
	สวยด้วยตัว	แปรงฟันด้วยตนเอง	ส่งเสริมและพัฒนา						ଶାର ମାଧ	สามารถดูแล	
	เรา	และรู้จักวิธีการ	เด็กเล็กวัยเตาะแตะ							สุขภาพฟันในช่อง	
		รักษาความสะอาด								ปากของตนเองได้	
		ช่องปาก									

	แผนงานการศึกษา				งบประม	มาณและที่ผ่านมา	ว่านมา		દ ઉત્ત્વ દ	و م.	-
SD.	โดรงการ	วัตถาไระสงค์	เป้าหมาย	କ୍ଷ କୁନ୍ଦୁରୁଚ୍ଚ ସ	මුද්ධන	ต คือ คือ ถู	ย ศัยภู	මඳීන්ට	ดเนเต	ผลลพธพคาด	นแรลเทห
:		م	(ผลผลิตของเครงการ)	(ขาฑ)	(ขาท)	(ขาท)	(ขาท)	(บาท)	(KPI)	newself.	วบผงเอยบหลา
	1	e							1 101	ອງ ແ ນາງ ຊີ້ ມາງ ທີ່ ອງ ແ ນາງ ເ ຊີ້ ມາງ ທີ່	กองการสึกขา
9 9	โครงการตรวจ	เพื่อตรวจวัด	นักเรียนทุกคนในศูนย์	<u>90,000</u>	90,000	00,000	90,000	<u>90,000</u>	จานวน	เตกเลกมสมาพ	L.ALIJACI.IJPGIJ
	สุขภาพประจำปี	พัฒนาการทางร่างกาย	ส่งเสริมและพัฒนาเด็ก						๗๏ คน	ร่างกาย ที่	
		ของเด็ก โดยการ	เล็กวัยเตาะแตะ							สะอาด แข็งแรง	
		ตรวจความสะอาด									
		เล็บ ฟัน ซั่งน้ำหนัก									
		วัดส่วนสูง									
) ଓ	โครงการออก	เพื่อส่งเสริมให้เด็กมี	เด็กเล็กทุกคนในศูนย์	¢,000	¢,000	೬,೦೦೦	¢,000	¢,000	จำนวน	เด็กเล็กได้รับ	กองการศึกษา
	กำลังกาย	การพัฒนาทางด้าน	ส่งเสริมและพัฒนาเด็ก						ଟ୍ୟାଡ ମ୍ୟ	การส่งเสริม	
	กลางแจ้ง	ร่างกาย	เล็กวัยเตาะแตะ							สุขภาพร่างกาย	
										ที่แข็งแรง	
ອຄາ	โครงการแข่งขัน	เพื่อส่งเสริมให้เด็กเล็ก	จัดให้มีการแข่งขั้นกีฬา	000,000	000,000	000,000	٥٥,000	٥٥,000	จำนวน	เด็กเล็กได้รับ	กองการศึกษา
	ก็ฬาเด็กเล็กใน	ได้มีการพัฒนา	ในศูนย์ส่งเสริมและ						๗๑ คน	การส่งเสริม	
	ศูนย์ ศพด.	ทางด้านร่างกาย จิตใจ	พัฒนาเด็กเล็กวัย							สุขภาพ	
	เทศบาลตำบล	อารมณ์และสังคม	เตาะแตะ ปีละ ๑ ครั้ง							พลานามัยที่	
	กุสุมาลย์									แข็งแรง รู้จักใช้	
										เวลาว่างให้เกิด	
										ประโยชน์	
୭ ନ୍	โครงการออม	เพื่อปลูกฝั่งทัศนคติ	จัดหาอุปกรณ์ให้เด็กเล็ก	ھ,000	¢,000	¢,000	¢,000	¢,000	จำนวน	เด็กเล็กได้	กองการศึกษา
	ทรัพย์นับทวิ	และค่านิยมที่ดีงามให้	ออมเพื่อน้ำเงินไปเปิด						๗๏ คน	เรียนรู้วิธีการ	
		เด็กรู้จักการประหยัด	ข้ญซีเงินฝาก							ออมเงิน และมี	
		และการออม								บัญซีเงินฝาก	

แผนงานการศึกษา	2	ที่ โครงการ		+	๑๕ ใครงการผก	๑๕ เครงการผกตม ประโยชน์																	
ร์ศึกษา							ค้หม	หมู่ค ภาค:	หมู่ค ภาคเ	มาค มาค มาค	หมู่ค งาคเ		ອາ ກ	<u>ل</u> الم								Q/IL	a//2
		วัตถุประสงค์		เพื่อปลูกฝั่งทัศนคติ	การมีความสามัคคีใน	หมู่คณะ รักและ	ภาคภูมิใจในสถาบัน		้านเอง	ของตนเอง	601N4	ของตนเอง เพื่อจ่ายเป็น	ิตนเอง จ่ายเป็น ปันการพัฒนา	ของตนเอง เพื่อจ่ายเป็น ค่าใช้ในการพัฒนา กิจกรรมการเรียนการ	ของตนเอง เพื่อจ่ายเป็น ค่าใช้ในการพัฒนา กิจกรรมการเรียนการ สอนภายใต้กรอบ	ของตนเอง เพื่อจ่ายเป็น ค่าใช้ในการพัฒนา กิจกรรมการเรียนการ สอนภายใต้กรอบ กิจกรรมการจัด	จนเอง จ้ายเป็น ปันการพัฒนา รรมการเรียนการ รรมการจัด ชุมวิชาการ	ของตนเอง เพื่อจ่ายเป็น ค่าใช้ในการพัฒนา กิจกรรมการเรียนการ สอนภายใต้กรอบ กิจกรรมการจัด ประชุมวิชาการ ประชุมวิชาการ	งายเป็น จ่ายเป็น รรมการเรียนการ รรมการเรียนการ รรมการจัด ชุมวิชาการ พัฒนาเด็กและเยา นถิ่นทุรกันดาร	ของตนเอง เพื่อจ่ายเป็น ค่าใช้ในการพัฒนา กิจกรรมการเรียนการ สอนภายใต้กรอบ กิจกรรมการจัด ประชุมวิชาการ การพัฒนาเด็กและเยา ชนในถิ่นทุรกันดาร ตามพระราชดำริ	ของตนเอง เพื่อจ่ายเป็น ค่าใช้ในการพัฒนา กิจกรรมการเรียนการ สอนภายใต้กรอบ กิจกรรมการจัด ประชุมวิชาการ การพัฒนาเด็กและเยา ชนในถิ่นทุรกันดาร ตามพระราชดำริ สมเด็จพระกนิษฐาธิ	ของตนเอง เพื่อจ่ายเป็น ค่าใช้ในการพัฒนา กิจกรรมการเรียนการ สอนภายใต้กรอบ กิจกรรมการจัด ประชุมวิชาการ การพัฒนาเด็กและเยา ซนในถิ่นทุรกันดาร สมเด็จพระกนิษฐาธิ ราชเจ้ากรมสมเด็จ	ของตนเอง เพื่อจ่ายเป็น ค่าใช้ในการพัฒนา กิจกรรมการเรียนการ สอนภายใต้กรอบ กิจกรรมการจัด ประชุมวิชาการ การพัฒนาเด็กและเยา ชนในถิ่นทุรกันดาร ซามในถิ่นทุรกันดาร ราชเจ้ากรมสมเด็จ พระเทพรัตนราชสุดา
	เป้าหมาย	(ผลผลิตของ	โครงการ)	จัดหาอุปกรณ์การ	สอนวิธีการปลูก	ผักในแปลง	การเกษตร และ	น้ำผักพื่ปลกได้มา	ระเหนยกไม่ทราหา		กลางวัน	กลางวัน เด็กเล็กทุกคนใน	กลางวัน เด็กเล็กทุกคนใน ศูนย์ส่งเสริมและ	กลางวัน เด็กเล็กทุกคนใน ศูนย์ส่งเสริมและ พัฒนาเด็กเล็กวัย	กลางวัน เต็กเล็กทุกคนใน ศูนย์ส่งเสริมและ พัฒนาเต็กเล็กวัย เตาะแตะ	กลางวัน เต็กเล็กทุกคนใน ศูนย์ส่งเสริมและ พัฒนาเด็กเล็กวัย เตาะแตะ	กลางวัน เต็กเล็กทุกคนใน ศูนย์ส่งเสริมและ พัฒนาเต็กเล็กวัย เตาะแตะ	กลางวัน เต็กเล็กทุกคนใน ศูนย์ส่งเสริมและ พัฒนาเด็กเล็กวัย เตาะแตะ	กลางวัน เต็กเล็กทุกคนใน ศูนย์ส่งเสริมและ พัฒนาเด็กเล็กวัย เตาะแตะ	กลางวัน เต็กเล็กทุกคนใน ศูนย์ส่งเสริมและ พัฒนาเต็กเล็กวัย เตาะแตะ	กลางวัน เต็กเล็กทุกคนใน ศุนย์ส่งเสริมและ พัฒนาเต็กเล็กวัย เตาะแตะ	กลางวัน เต็กเล็กทุกคนใน พัฒนาเด็กเล็กวัย เตาะแตะ	กลางวัน เต็กเล็กทุกคนใน พัฒนาเด็กเล็กวัย เตาะแตะ
		ಟ್ಟಿರಿರಿ	(ขาท)	ھ,000								000,000	୦୦୦,୦୦୦	000,000	ං 00 00 00	ම 00,000	ම 00,000 000	ම 00,000 00	ଞ ୦୦,୦୦୦ ୦୦	ම 0 0 0 0 0 0 0 0	ම 00,000 00	ං ර ර ර ර ර ර ර ර ර ර ර ර ර ර ර ර ර ර ර	ං
	งบประ	ෂඥ්වභ	(บาท)	¢,000								<u> </u>	ම්ටට,ටටට		මං <u></u> , ං ං	<u>ම</u> ංං,ංංං	මංංං,ංංං	<u>ම</u> ංං ,ංංං ං	ම 000,000 000	මං , ං ං ං ං	ෂංං ,ංංං ං	මං , ං ං ං ං ං	ම 000,000 000
	งบประมาณและที่ผ่านมา	8 8 9 9 9 9 9 9 9 9 9 9 9 9 9 9 9 9 9 9	(บาท)	¢,000								000,000	000,000	000,000	000,000	000,000	000,000	000,000	ම ට ට,ටටම	000,000	000,000	000,000	000,000
	านมา	ತ್ತಾನ	(บาท)	¢,000								000,000	000,000	000,000	ම 00 ,00ම	ම 00 ,000	000,000	000,000	000,000	ල ද ර ර ර ර ර	000,000	ංං ං ං ං	ං රං රං රං රං රං රං
		මඥීන්ට	(ขาท)	೬,೦೦೦								୭୦୦,୦୦୦	000,000	000,000	800,000 0	900,000	900,000	000,000	000,000	ම ට ,000	ම 000,000	ම 000,000	ම 000,000
2	ต _ั วชั่วด			จำนวน	๗๏ คน							จำนวน	จำนวน ๗๑ คน	จำนวน ๗๏ คน	จำนวน ๗๑ คน	จำนวน ๗๑ คน	จำนวน ๗๑ คน	จำนวน ๗๑ คน	จำนวน ๗๑ คน	จำนวน ๗๑ คน	จำนวน ๗๑ คน	จำนวน ๗๑ คน	จำนวน ๗๑ คน
	ผลลัพธ์ที่คาด	ວງ ລາຍ ເອຊີ		เด็กเล็กได้	เรียนรู้วิธิการ	ปลูกผัก และ	การทำงานเป็น	กลุ่ม พร้อมได้	นักกินผักที่	ปลอดสารพิษ		ศูนย์ส่งเสริม	ศูนย์ส่งเสริม และพัฒนาเด็ก	ศูนย์ส่งเสริม และพัฒนาเด็ก เล็กมีการ	ศูนย์ส่งเสริม และพัฒนาเด็ก เล็กมีการ พัฒนากิจกรรม	ศูนย์ส่งเสริม และพัฒนาเด็ก เล็กมีการ พัฒนากิจกรรม การเรียนการ	ศูนย์ส่งเสริม และพัฒนาเด็ก เล็กมีการ พัฒนากิจกรรม การเรียนการ สอน	ศูนย์ส่งเสริม และพัฒนาเด็ก เล็กมีการ พัฒนากิจกรรม การเรียนการ สอน	ศูนย์ส่งเสริม และพัฒนาเด็ก เล็กมีการ พัฒนากิจกรรม การเรียนการ สอน	ศูนย์ส่งเสริม และพัฒนาเด็ก เล็กมีการ พัฒนากิจกรรม การเรียนการ สอน สอน	ศูนย์สงเสริม และพัฒนาเด็ก เล็กมีการ พัฒนากิจกรรม การเรียนการ สอน สอน	ศูนย์สงเสริม และพัฒนาเด็ก เล็กมีการ พัฒนากิจกรรม การเรียนการ สอน สอน	ศูนย์ส่งเสริม และพัฒนาเด็ก เล็กมีการ พัฒนากิจกรรม การเรียนการ สอน สอน
	หน่วยงาน	ร้าเยิดชอาเหลัก		กองการศึกษา								กองการศึกษา ๏ู	กองการศึกษา ๏ (กองการศึกษา (กองการศึกษา (กองการศึกษา เ	กองการศึกษา	กองการศึกษา	กองการศึกษา	กองการศึกษา	กองการศึกษา	กองการศึกษา	กองการศึกษา (

กลยุทธ์ที่ ๒ พัฒนาจัดระบบการศึกษาให้ทั่วถึง

	แผนงานการศึกษา				งบประว	งบประมาณและที่ผ่านมา	านมา		ટ પ્રેપ્ટ દ	e 1	-
S₽.	โครงการ	วัตถประสงค์	(ผลผลิตของ	ଟଦୁଅଜ	මඳ්ටත	ย ศัย เ	କ୍ଟ ଜୁନୁ ଅନ୍	ଇଙ୍କାଠ	(LUN)	พถิสพบพทา พ	
		4	โครงการ)	(บาท)	(บาท)	(บาท)	(บาท)	(บาท)		4 Ve 61 4 C	
୭ ଅ	โครงการเยี่ยมป้าน	เพื่อสานสัมพันธ์ที่ดี	ครูศูนย์ส่งเสริมและ	¢,000	¢,000	¢,000	¢,000	¢,000	จำนวน	-ผู้ปกครองมีทัศนคติ	กองการศึกษา
	สานสัมพันธ์	ระหว่างบ้านกับศูนย์	พัฒนาเด็กเล็กออก						ଶ୍ଚାର ମ୍ପାମ	ที่ดิตอศูนย์ส่งเสริม	
		ส่งเสริมและพัฒนาเด็ก	เยี่ยมบ้านเด็กเล็ก							และพัฒนาเด็กเล็ก	
		เล็ก และนำข้อมูล	ทุกคน							-ครูศูนย์ส่งเสริมและ	
		มาปรับปรุงแก้ไขพัฒนา								พัฒนาเด็กเล็กมี	
		และส่งเสริมเด็กให้								ข้อมูลเด็กเล็กเพื่อ	
		เป็นไปในทิศทางที่ดี								น้ำมาปรับปรุงแก้ไข	
ອ ລ	โครงการพัฒนา	เพื่อปลูกฝั่งการน้อมน้ำ	จัดการเรียนรู้เพื่อ	٥٥,000	000,000	00,000	٥٥,०००	٥٥,000	จำนวน	เพื่อให้เด็กได้รับการ	กองการศึกษา
	ด้านการน้อมน้ำ	ปรัชญาเศรษฐกิจ	น้อมน้ำปรัชญา						๗๑ คน	เรียนรู้ปรัชญา	
	ปรัชญาเศรษฐกิจ	พอเพียงให้เด็กเล็ก	เศรษฐกิจพอเพียง							เศรษฐกิจพอเพียง	
	หอเพียง		ให้แก่เด็กเล็ก								6
୭ ୧	โครงการทัศน	เพื่อจัดกิจกรรมสำหรับ	เด็กเล็กได้เรียนรู้สิ่ง	୦୦୦,୦୦୭	000,00	୦୦୦,୦୦	୦୦୦'୦ର	୦୦୦,୦୦୭	จำนวน	เด็กเล็กเกิดการรู้	กองการศึกษา
	ศึกษาแหล่งเรียนรู้	เด็กให้มีการพัฒนาการ	ต่างๆนอก						๗๑ คน	เรียน และได้	
		เพิ่มขึ้นจากการศึกษา	ห้องเรียน และเพิ่ม							ประสบการณ์การ	
		แหล่งเรียนรู้นอก	ประสบการณ์การ							เรียนใหม่ๆจากนอก	
		ห้องเรียน	เรียน							ท้องเรียน	
୦୦	ส่งเสริมวันสำคัญ	เพื่อสร้างจิตสำนึกและ	เด็กเล็กทุกในศูนย์	୦୦୦,୦୦୦	୦୦୦,୦୦	୦୦୦,୦୦୦	୦୦୦,୦୦୦	୭୦,୦୦୦	จำนวน	เด็กเล็กเกิดการรู้	กองการศึกษา
	ทางศาสนา	สร้างการเรียนรู้พิธี	ส่งเสริมและพัฒนา						๗๏ คน	เรียน และได้	
		ปฏิบัติตนในวันสำคัญ	ເທົກເລັກວັຍ							ประสบการณ์การ	
		ทางพุทธศาสนา	รเตาระเพา							เรียนใหม่ๆจากนอก	
										ห้องเรียน	

ແນນ ຝ.໐២

					5 bl bB	งากไระบาณและที่ผ่านบา	LIELE		ب	-	1
≤ 1.	โครงการ	วัตถุประสงค์	(การ์การ์การ์การ์การ์การ์การ์การ์การ์การ์	୯୯୬ଜ	මඳ්ටහ	ษตรีอะ	ಅ∉್ಲಿಂನ	මඤඁ෨්o	ดยหยุด	พลลพธทศาต	นารดยูเรื่อง
			(พิลพิลพิชชชชชชชชชชชชชชชชชชชชชชชชชชชชชชช	(บาท)	(บาท)	(บาท)	(บาฑ)	(บาท)		d ساعه ۱۹۵ م D	
ଟ୍ର	โครงการวัน	เพื่อส่งเสริมให้	จัดกิจกรรมวันแม่	¢,000	¢,000	డ ,೦೦೦	<i>ڏ</i> ,000	¢,000	ครู เด็กเล็ก	เด็กเล็กกล้า	กองการศึกษา
	แม่แห่งชาติ	เด็กเล็ก	แห่งซาติเพื่อให้						ผู้ปกครอง	แสดงออกถึง	
		แสดงออกถึง	เด็กเล็กแสดงความ							ความกตัญญู	
		ความกตัญญู	กตัญญุกตเวที่ต่อ						ମ୍ମାଧ ୦୦ଜ	กตเวทีต่อผู้มี	
		กตเวทีต่อผู้มี	ผู้มีพระคุณ/							/พระษณ	
		/านประม	ผู้ปกครอง							ผู้ปกครอง	
		ผู้ปกครอง									
୍ ଅ	โครงการจัด	เพื่อส่งเสริมและ	เด็กทุกคนในเขต	ಇಂ,೦೦೦	ಷಂ,೦೦೦	ಇ೦,೦೦೦	ಡಂ,೦೦೦	<u> </u>	ผู้ร่วม	เด็กและ	กองการศึกษฐ
	งานวันเด็ก	สนับสนุนเด็ก	เทศบาลและพื้นที่						โครงการ	เยาวชน	ພດ
	แห่งชาติ	และเยาวชนได้	ใกล้เคียง						จำนวน	ได้แสดง	
		แสดง							٥,000	ความสามารถ	
		ความสามารถ							คน	และเข้าร่วม	
		และร่วมกิจกรรม								กิจกรรม	
		(คาร ค									
່ອຄາ	จัดกิจกรรม	เพื่อจัดกิจกรรม	เด็กและเยาวชนใน	తం,000	000,00	రంం,ంపి	്റ,000	000,0పి	หะรูห	เด็กและ	กองการศึกษา
	สำหรับเด็ก	ต่างๆอาทิจัดการ	เขตเทศบาล						โครงการ	เยาวชนได้รับ	
	และเยาวชน	ประกวดการ							จำนวน	การสนับสนุน	
		แสดงดนตรี							๕๐ คน	ให้กล้า	
S.		ประกวด								แสดงออก	
		เรียงความค่าย								ความสามารถ	
		เยาวชน เป็นต้น								ของตนเอง	

กลยุทธ์ที่ ๒	
พัฒนาจัดระบบการศึกษาให้ทั่วถึง	

แผนงานการศึกษา

		-	ඳී,ඥය,මහාම	<i>ඤ්</i> ,ඥ්ශ්ආ,ම්භාම	ඥ්,ඥ් ය,ම්භාම	ඥි , පය භ, ම භ ඉ	<i>ඦඁ,</i> ඦඁ෬ඁ෨, ම෨෧			เลราปร	ราม
	เหมาะสม	ใช้งานได้									
	ได้อย่าง	สามารถ							และภายใน		
	สามารถไซ้งาน	ปรับปรุง							ทั้งภายนอก		
	ปรับปรุ่งเพื่อให้	ซ่อมแซม							เล็กวัยเตาะแตะ	กุสุมาลย์	
	เตรบการ	ได้รับการ							และพัฒนาเด็ก	เทศบาลตำบล	
	เลิกวยเตาะแตะ	ราชการ						เตาะแตะ	ศูนย์ส่งเสริม	วัยเตาะแตะ	
	และพฒนาเดก	ของสวน						พัฒนาเด็กเล็กวัย	สถานที่ของ	พัฒนาเด็กเล็ก	
1.6.13161.13	ของคุนยสงเสรม	สถานท						ศูนย์ส่งเสริมและ	ปรับปรุงอาคาร	ส่งเสริมและ	
กอง	อาคาร สถานที่	อาคาร	I	ĩ	Ê	୦୦୦,୦୦୦	â	อาคาร สถานพืชอง	เพื่อซ่อมแซม	ซ่อมแซมศูนย์	ତ ୯
								ครุภัณฑ์อื่นที่ชำรุด	ได้ตามปกติ		
		ซอมบารุง						กรองน้ำ หรือ	สามารถใช้งาน		
	พรอมเซงานเด	ทาการ						ตามปกติ เช่น เครื่อง	ครุภัณฑ์ให้	ครุภัณฑ์	
ศารศกษา ค	เครองเซสภาพด	ครุภณฑท						สามารถใช้งานได้	และปรับปรุง	และปรับปรุง	
neu 9	มโครองมอ	จ้านวน	೯೦,೦೦೦	<u>د</u> م,000	¢0,000	డ ం,ంంం	čo,000	ซ่อมแซมครุภัณฑ์ให้	เพื่อบำรุงรักษา	ค่าบำรุงรักษา	ූම
	2 2_ 2							เด็กเล็กวัยเตาะแตะ	ผู้ปกครอง	ผู้ปกครอง	
								ส่งเสริมและพัฒนา	เด็กเล็กและ	เด็กเล็กและ	
								ผู้ปกครอง ศูนย์	ถนนแก่	พางถนนแก่	
	เหมๆ	๑๓๔ คน						แก่เด็กเล็กและ	ในการใช้รถใช้	ปลอดภัย	
	ประสบการณ	_						ในการใช้รถใช้ถนน	ปลอดภัย	ด้านความ	
การศกษา	้ (1251)	ใครงการ						ด้านความปลอดภัย	ด้านความ	ให้ความรู้	
ายง	เด็กเล็กเกิดการรู้	ร มูรีวม	¢,000	<i>ڏ</i> ,000	¢,000	¢,000	೬, ೦೦೦	จัดฝึกอบรมให้ความรู้	ให้ความรู้	ฝึกอบรม	୭ ଜ
หลัก			(บาท)	(บาท)	(ขาฑ)	(บาท)	(บาท)	(พลผลตของเทรงการ)			
รับผิดชอบ	ว่าจะได้รับ	(KPI)	මඳීන්ට	මඳීවද	ร เล	මිඳ්ටින්	୯ ୯ ୯ ୬ ଜ	บานมาย	วัตถุประสงค์	โครงการ	≤ ₽.
พน่วยงาน	ผลลัพธ์พี่คาด	ตัวชั้วด 		านมา	งบประมาณและที่ผ่านมา	งบประ					
-					2					แผนงานการศึกษา	-

กลยุทธ์ที่ ๒ พัฒนาจัดระบบการศึกษาให้ทั่วถึง

แผนงานการศาสนา วัฒนธรรมและนั้นททนาการ

					งบประ	งบประมาณและที่ผ่านมา	านมา		e	2 1_	
D_	2	و - م	เป้าหมาย	୯୯୬ଜ	මඥ්වත්	ଜୁଅଟ	ଜୁନୁସ୍	୦ଜୁଅଭ	ตัวชีวัต	ผลลัพธ์ที่คาด	หน่วยงาน
ร	เครงการ	วตถุบระสงค	(ผลผลิตของโครงการ)	(บาท)	(บาท)	(บาท)	(บาท)	(บาท)	(KPI)	ว่าจะใด้รับ	รับผิดชอบหลัก
	۵۵۹۶۹۶۹	เพื่ออดหนน	-เพื่อจ่ายค่าใช้จ่ายใน	m0,000	ണഠ,୦୦୦	ണഠ,୦୦୦	ണഠ,୦୦୦	ണഠ,୦୦୦	นักเรียนรับรู้	นักเรียนได้รับ	กองการศึกษา
	1221	ا ایتلاف الاحتاب المالی الم	ด้ำเขิมโครงการจนรักษ์						ความเป็นมา	การเรียนรู้	
										a.	
	สำหรับการดำเนิน	โรงเรียนกุสุมาลย์	วัฒนธรรมท้องถิ่น (การ						ซอง	ความเป็นมา	
	โครงการอนุรักษ์	วิทยาคม	เล่นลายกลอง) ในการ						วัฒนธรรม	ของวัฒนธรรม	
	วัฒนธรรมท้องถิ่น	เพื่อด้ำเนิน	ฝึกอบรมนักเรียนของ						ท้องถิ่น	ท้องถิ่น (การ	
	(การเล่นลายกลอง)	โครงการอนุรักษ์	โรงเรียนกุสุมาลย์						(การเล่น	เล่นลายกลอง)	
		วัฒนธรรมท้องถิ่น	วิทยาคม ประกอบด้วย						ลายกลอง)		0
		(การเล่นลายกลอง)	ค่าตอบแทนวิทยาการ						และสามารถ		000
		ให้นักเรียนได้มี	ในฝึกอบรม ค่าวัสดุ						เล่นเครื่อง		
		ความตระหนักถึง	ค่าอาหาร ค่าอาหาร						เล่นดนตรี		
		ความสำคัญของ	ว่าง ค่าอุปกรณ์เครื่อง						ประเภท		
_		วัฒนธรรมท้องถิ่น	ดนตรี และค่าใช้จ่ายอื่น						กลองได้		
		(การเล่นลายกลอง)	พี่เกี่ยวข้อง								

_ื พัฒนาจัดระบบการศึกษา	กลยุทธ์ที่ ๒
ให้ทั่วถึง	นาจัดระบบการศึกษาให้ทั่

แผนงานการศาสนา วัฒนธรรมและนั้นททนาการ

								พื้นเมืองโปงลาง)	ท้องถิ่น (ดนตรี	วัฒนธรรม	อนุรักษ์	ด้ำเนินโครงการ	สำหรับการ	งบประมาณ	นนิ่มเชอ้ ด	ระเนรรษา 14			1 11P1 NM M99
	ີ ເປາສາາ)	้ (ดนทรพนเมอง	D De D	วัฒนธรรมท้องถิ่น	ความสำคัญของ	ความตระหนักถึง	ให้นักเรียนได้มี	งลาง) พื้นเมืองโปงลาง)	นตรี ท้องถิ่น (ดนตรี	อนุรักษ์วัฒนธรรม	ดำเนินโครงการ	การ			เพื่ออุดหนุน	 าร วดถุบระลงค			25 M M V 1 M 1 1 J 1 1 61 M 1 J 2 M M U J J 2 M 661 P M M 71 1 1 M 11 1 J
				เกี่ยวข้อง	ดนตรี และค่าใช้จ่ายอื่นที่	ว่าง ค่าอุปกรณ์เครื่อง	วัสดุ ค่าอาหาร ค่าอาหาร	วิทยาการในฝึกอบรม ค่า	ประกอบด้วย ค่าตอบแทน	โรงเรียนอนุบาลกุสุมาลย์	ฝึกอบรมนักเรียนของ	พื้นเมืองโปงลาง) ในการ	วัฒนธรรมท้องถิ่น (ดนตรี	ด้ำเนินโครงการอนุรักษ์	-เพื่อจ่ายค่าใช้จ่ายใน	(ผลผลิตของโครงการ)	เป้าหมาย		17114 11114
50000															ണഠ,୦୦୦	(หนาท)	ଟ୍ଟରୁଜ୍ଞ		
50000															ണഠ,୦୦୦	(พาพ)	ශ්යාභ	งบประมา	
ಶ ೧ ೧ ೧ ೧ ೧															ണഠ,୦୦୦	 (ทุนาท)	รด _ู พิต	มาณและที่ผ่านมา	-
ยั 0.000															ണഠ,୦୦୦	(ขาท)	ଜୁଣ୍ଟୁ	่านมา	
ย 0.000															ണഠ,୦୦୦	(ทาท)	ବଙ୍କୁକାଠ		
		เป็งลางเด	5-1	ประเภท	เล่นดนตรี	เล่นเครื่อง	และสามารถ	โปงลาง)	พื้นเมือง	(ดนตรี	ท้องถิ่น	วัฒนธรรม	มาของ	รู้ความเป็น	นักเรียนรับ	(KPI)	ตัวซี้วัด	2	
								โปงลาง)	พื้นเมือง	(ดนตรี	ท้องถิ่น	ของวัฒนธรรม	ความเป็นมา	การเรียนรู้	นักเรียนได้รับ	ว่าจะได้รับ	ผลลัพธ์ที่คาด		
									୯୦	୭					กองการศึกษา	รับผิดชอบหลัก	หน่วยงาน		

แบบ ผ.๐๒

กลยุทธ์ที่ ๓ พัฒนาส่งเสริมและสนับสนุนการให้บริการสุขภาพอย่างทั่วถึง

งบประมาณและที่ผ่านมา ๒๕๖๖ ๒๕๖๗ ๒๕๖๙ ๒๕๗๐ (KPi) (บาท) (บาท) (บาท) (บาท) (บาท)
เมษราย งบประมาณและที่ผ่านมา ตัวขั้วด ตัวขั้วด ผลลัพธ์ที่คาด เป็นาท) (บาท) (บาท) (บาท) (บาท) (บาท) (บาท) (บาท) (บาท) (บาท) (บาท) (บาท) (บาท) เป็นาท)
งบประมาณและที่ผ่านมา ตัวชี้วัด ผลลัพธ์ที่คาด ๒๕๖๗ ๒๕๖๙ ๒๕๗๐ ตัวชี้วัด ผลลัพธ์ที่คาด (บาท) (บาท) (บาท) (บาท) (บาท) เบาท) ๑๐,๐๐๐ ๑๐,๐๐๐ ๑๐,๐๐๐ ๑๐,๐๐๐ ๑๐,๐๐๐ ๒,๐๐๐ ๒,๐๐๐ ๒,๐๐๐ ๒,๐๐๐๐ ๒,๐๐๐ ๒,๐๐๐๐๐ ๒,๐๐๐๐ ๒,๐๐๐๐๐ ๒,๐๐๐๐๐ ๒,๐๐๐๐๐ ๒,๐๐๐๐๐ ๒,๐๐๐๐๐ ๒,๐๐๐๐๐ ๒,๐๐๐๐๐๐ ๒,๐๐๐๐๐๐ ๒,๐๐๐
ประมาณและที่ผ่านมา ตัวชี้วัด ผลลัพธ์ที่คาด ๒๕๖๘ ๒๕๖๙ ๒๕๗๐ (KPI) ว่าจะได้รับ (บาท) (บาท) (บาท) (บาท) -ประชาชน ๑๐,๐๐๐ ๑๐,๐๐๐ ๑๐,๐๐๐ จำนวน ๒ -ประชาชน
ดัวชี้วัด ผลลัพธ์ที่คาด ดัวชี้วัด ผลลัพธ์ที่คาด ท) (บาท) (KPi) ว่าจะได้รับ ๑๐,๐๐๐ จำนวน ๒ -ประชาชน ๑๐,๐๐๐ จำนวน ๒ -ประชาชน
วดส ษณ์ฟอ ด้วชี้วัด ผลลัพธ์ที่คาด พ) (บาท) (KPI) ว่าจะได้รับ ๑๐,๐๐๐ จำนวน ๒ -ประชาชน
ตัวซี้วัด ผลลัพธ์ที่คาด (KPI) ว่าจะได้รับ จำนวน ๒ -ประชาชน
ผลลัพธ์ที่คาด ว่าจะได้รับ -ประชาชน
าติ

~
<u> </u>
م م
_
م
_
_
_
2
<u>∛</u> .0
ม. อไฮ

<u>3</u> S L.	ີ ຄຸ <u>ຄ</u> ຸຄຸ ຄຸຄຸ		าสุปเห็นได้ไ		งบประ	งบประมาณและที่ผ่านมา	านมา		3e 2De 9e	e 64	•
ž 50.	ໂລະເວລະ								I 101,16C10	ผลลพรพคาด	หน่วยงาน
3	PLIJNE 149	วัตถุประสงค่		ଟ୍ଟରୁଜ୍ର	මඤ්ටභ	ต ผู้ บุรุ	මඳීවත්	මඥීන්ර		าวอะได้รังเ	ร้ำเผิดหลาเพลัก
3			(พิสพิสตชีชชนตรรการ)	(บาท)	(บาท)	(ขาท)	(บาท)	(บาท)			
ē	โครงการป้องกัน	เพื่อควบคุมโรค	ประชาชนในเขต	<u>90,000</u>	90,000	٥٥,000	٥٥,000	٥٥,000	ไม่มีการแพร่	การแพร่ระบาด	กองสาธารณสุข
	และระงับโรค	ระบาดสัตว์และ	เทศบาลตำบล						ระบาดใน	ของโรคได้รับ	และสิ่งแวดล้อม
	ระบาดสัตว์	ป้องกันโรค	กุสุมาลย์						พื้นที่	การควบคุม	
		ระบาดสัตว์ที่คาด							เทศบาล		
		ว่าจะเกิดขึ้น									
ต	โครงการสัตว์	เพื่อทำการสำรวจ	ทำการสำรวจข้อมูล	¢0,000	«റ,റററ	۵,000 هم	¢0,000	¢0,000	จำนวน สัตว์	สุนัขและแมวใน	กองสาธารณสุข
	ปลอดโรคคน	และขึ้นทะเบียน	จำนวนสัตว์และขึ้น							เขตเทศบาลา	และสิ่งแวดล้อม
	ปลอดภัยจาก	จำนวนสุนัขและ	ทะเบียนสัตว์ ปีละ							ได้รับการ	
	โรคพิษสุขบ้า	แมวในเขต	ัต ครั้ง						ร้อยละ ๙๐	ส้ารวจและขึ้น	
		เทศบาลตำบล								ทะเบียนสัตว์	
		กุสุมาลย์									
R	อุดหนุนสำหรับ	เพื่อสนับสนุนให้	จำนวน ๑๐ ชุมชน	୭୦୦,୦୦୦	000,000	ച്ചാറ്റാറ	७००,०००	ලංගංගම	๑๐ ซุมซน	ซุมชนมี	กองสาธารณสุข
	ด้ำเนินงานตาม	ชุมชน แห่งละ								หลักประกัน	และสิ่งแวดล้อม
	แนวโครงการ	๒๐,୦୦୦ บาท								สุขภาพที่มีนคง	
	พระราชดำริด้าน	เพื่อจัดทำ									
	สาธารณสุข	โครงการตาม									
		พระราชดำริด้าน									
		สาธารณสุข									

			2		งบประว	งบประมาณและที่ผ่านมา	านมา		Be 22 20 20 20 20 20 20 20 20 20 20 20 20	การสาย	ا الحداء لما المراجع
≤1.	โครงการ	วัตถประสงค์	ยาหมาย	ಆಡ್ಬಿ	මරේටත්	ย ศาวณ์) ଜୁନୁ ଅନ୍	ଜୁଇତ			
		4	(ผลผลตของเครงการ)	(บาท)	(บาท)	(บาท)	(บาท)	(บาท)	(NPI)	ያ ብግ የአነ ዓ በ	
ନ୍ଦ	โครงการป้องกัน	เพื่อแก้ไขปัญหา	ทุกหลังคาเรือนในเขต	000,00	७०,०००	७०,००७	୭୦,୦୦୦	୦୦୦,୦୦୦	ร้อยละของ	ภาวะขาดสาร	กองสาธารณสุข
	และแก้ไขปัญหา	โรคขาดสาร	เทศบาล						ภาวะขาดสาร	ไอโอดีนในชุมชน	และสิ่งแวดล้อม
	โรคขาดสาร	ไอโอดีนในทก							อาหาร	ลดลง	
	ไอโอดินอย่าง	ครัวเรือน							ไอโอดีน		
	เข้มแข็งและ										
	ย่งอื่น										
U	โครงการส่งเสริม	เพื่อสนับสนุน	หน่วย EMS เทศบาล	¢,000	<i>ڏ</i> ,000	¢,000	¢,000	¢,000	มาตรฐานการ	ประชาชนได้รับ	กองสาธารณสุข
	การดำเนินงาน	และบริหารการ	ตำบลกุสุมาลย์						ให้บริการ	บริการพิมีมาตรฐาน	และสิ่งแวดล้อม
	และบริหาร	ให้บริการ EMS							EMS	ตามเกณฑ์ EMS	
	จัดการระบบ										
	แพทย์ฉุกเฉิน									-	
eg S	โครงการความ	เพื่อฝึกทักษะ	เด็กนักเรียนในเขต	ണഠ,୦୦୦	ണഠ,୦୦୦	ണഠ,୦୦୦	ണഠ,୦୦୦	ണഠ,୦୦୦	จำนวน	เด็กนักเรียนที่ผ่าน	กองสาธารณสุข
	ปลอดภัยทางน้ำ	การว่ายน้ำแก่	เทศบาลตำบล						ผู้เข้าร่วม	การฝึกอบรม	และสิ่งแวดล้อม
	แก่นักเรียน	เด็กนักเรียนให้	กุสุมาลย์						โครงการ	สามารถช่วยเหลือ	
	"ฝึกพักษะการ	สามารถช่วย							จำนวน ๑๐๐	ตนเองได้ในเวลา	
	ว่ายน้ำ"	ตนเองได้	2.1						คน	ประสบเหตุทางน้ำ	

_
_
_
_
~ 0
_
-
•
\sim
0
÷.
192
-

กลเ
Ęη.
พธ์พี่
ഩ
พัฆ
۲Ľ
ศีน
ຄື
มีเ
ല്
สน
<u>ป</u> ล
٦Ļ
กา
การให้
ทับริการ
ก๊า
รสุ
າມ
M L
e,-
กลยุทธ์ที่ ๓ พัฒนาส่งเสริมและสนับสนุนการให้บริการสุขภาพอย่างทั่วถึง
าวถึง ออู้เ
مک

			೯೯೯,000	ണംഗ്,000	ണಷ೬,೦೦೦	ണൿ്,000	୩.ಆ೯,೦೦೦			๙ โครงการ	เป็
กองสาธารณสุข ๑ และสิ่งแวคล้อม 0	ประชาชนมี ความรู้และ เข้าใจเรื่องการ แพร่ระบาดของ โรคติดต่อ	ไม่มีการแพร่ ระบาดของ โรคติดต่อใน พื้นที่เทศบาล ตำบลกุสุมาลย์	¢0,000	දීර, 000 0	¢0,000	¢0,000	¢0,000	ประชาชนในเขต เทศบาลต้าบล กุสุมาลย์	เพื่อควบคุม และยับยั้งการ แพร่ระบาด ของโรคติดต่อ	โครงการป้องกัน และระงับ โรคติดต่อ	શ્
และสิ่งแวดล้อม	เทศบาลมี สุขภาพอนามัย และมีคุณภาพ ชีวิตที่ดี	ู เผาป่าหรือทุ่ง นาน้อยลง	6 0 0 0 0 0 0 0	ଞ ୦ ୦ ୦	0 0 0 0	ල, 00,000000000000000000000000000000000	0,00 0 0	ลดปรีมาณการเผาปา หรือทุ่งนาหลังฤดูการ เก็บเกี่ยว	เพื่อควบคุม และป้องกัน การเกิดฝุ่น ละอองจาก การเผาตอซัง ข้าว ป่าไม้	โครงการป้องกัน และแก้ไขปัญหา สถานการณ์ฝุ่น ละอองขนาดเล็ก PM ๒.๕	ົຄ
หน่วยงาน รับผิดชอบหลัก		ตัวชี้วัด (KPI)	โยซัซง่อ (บาท)	ม่านมา ๒๕๖๙ (บาท)	งบประมาณและที่ผ่านมา อ๗ ๒๕๖๘ ๒๕ ท) (บาท) (บ	(ทเก) (กเก) รักถง	່ຍແວວ (ນາທ)	เป้าหมาย (ผลผลิตของโครงการ)	วัตถุประสงค์	โครงการ	≤1.
										แผนงานสาธารณสุข	l

5	
പ്	
ے	
_	
Σ.	
Ö.	
ĕ	
0	

 บารีมาณ บริมาณ บระชาชนเขต กองสาธารณสุข ร้อยละ ๗๐ มีสุขภาพอนามัย และมีคุณภาพชีวิต เเละมีคุณภาพชีวิต 	*1							
ประชาชนเขต พ๐ มีสุขภาพอนามัย และมีคุณภาพชีวิต ที่ดี								
ประชาชนเขต พ๐ มีสุขภาพอนามัย และมีคุณภาพชีวิต ที่ดี	*							
ประชาชนเขต ลง เทศบาล ๗๐ มีสุขภาพอนามัย และมีคุณภาพชีวิต						ซุมซน	และน้ำเสีย	
ประชาชนเขต ลง เทศบาล ๗๐ มีสุขภาพอนามัย						ของประชาชนใน	ฝอยสิ่งปฏิกูล	
ประชาชนเขต ลง เทศบาล						พี่มีผลต่อสุขภาพ	กำจัดขยะมูล	
ประชาชนเขต					สิ่งปฏิกูลในชุมชน	กำจัดภาวะมลพิษ	ฝึกอบรมการ	
	มาณี ๑๐๐๐๐ ความเ	୦୦୦,୦୦୦	୦୦୦,୦୦୦	000,00	ลดปริมาณขยะมูลฝอย	เพื่อควบคุมและ	โครงการ	9
	(บาท) (บาท)	(บาท)	(บาท)	(บาท)	(พฤพฤติ ของ เทรางาา 13/			
(KPI)	ଇଙ୍କୁଅଟ ଅଜୁଅଜ	ร เลื้อย เ	මඳ්ටභ	୯୯୬ଜ	(anoige le run na	วัตถุประสงค์	โครงการ	≾ı .
	านมา	งบประมาณและที่ผ่านมา	งบประ					3

5
مخ
7
Σ
•
0
3

					G								୭		≤ 1.		
รวม ๒ โครงการ		ในระดับต่างๆ	การแข่งขันกีฬา	นักกีฬาเข้าร่วม	โครงการส่งเสริม							แข่งขันกีฬา	โครงการจัดงาน		โครงการ		แผนงานการศาสนา
*		เขตเทศบาล	พัฒนานักกีฬาใน	สนับสนุนและ	เพื่อส่งเสริม	ของประชาชน	กีฬาเพื่อสุขภาพ	ส่งเสริมการเล่ม	ความสามัคคี และ	สมานฉันท์ข สร้าง	ปรองดอง	สร้างความ	เพื่อส่งเสริมการ		วัตถุประสงค์		แผนงานการศาสนา วัฒนธรรมและนั้นทนาการ
			แข่งขันกีฬา	เทศบาลเข้าร่วมการ	ส่งนักกีฬาในเขต							๑๐ ซุมชน	ประชาชนในชุมชน	(พฤพฤติชาณี 141114)	(กระชุริตตร์) (กระชุราช)	19 CI PAPO PI	นาการ
ଭଳ୦,୦୦୦					ഌഠ,୦୦୦								٥٥٥,000	(บาท)	ರ್ಧ್ಮಾತ		
ଭണଠ,୦୦୦					ണഠ,୦୦୦								٥٥٥,000	(บาท)	ම්ඥ්ටභ	งบประ	
ଭണଠ,୦୦୦					ണഠ,୦୦୦								٥٥٥,000	(บาท)	ខ ខ ខ ខ ខ ខ ខ ខ ខ	งบประมาณและที่ผ่านมา	-
൭ഩഠ,୦୦୦					ണഠ,୦୦୦								٥٥٥,000	(บาท)	ತ್ತಿಕ್ಕಾನ	านมา	
ଭଣ୍ଲଠ,୦୦୦					ണഠ,୦୦୦								٥٥٥,000	(บาท)	ବାଣ୍ଟର		
		๕๐ คน	จำนวน	โครงการ	มราม มาราม					๕๐๐ คน	จำนวน	โครงการ	นี้เราม		(KPI)	ตาส้าง	
	ประสบการณ การแข่งขันมาก ขั้น	มีทักษะและ	การสนับสนุนให้	เทศบาลได้รับ	นักกีฬาในเขต		กำลังกาย	การเล่นกีฬาออก	ให้แข็งแรงด้วย	สุขภาพร่างกาย	และเสริมสร้าง	ความสามัคคิ	ประชาชนเกิด		ว่าจะได้รับ	ผลลัพธ์ที่คาด	
					กองการศึกษา	ଭାଷ	0.0						กองการศึกษา		รับผิดชอบหลัก	หน่วยงาน	

~
<u> </u>
Ľ.
_
۳
50
Σ
Σ.
₩.o
H.ol
ମ. ୦୭

กลยุทธ์ที่ ๓ พัฒนาส่งเสริมและสนับสนุนการให้บริการสุขภาพอย่างทั่วถึง แนบงาบอตสาหกรรมและการโยหา

		0.	٦
	9	≤t.	4
ลานกัฬา ชุมชน มเหศักดิ์รักษา หมู่ ๑	โครงการก่อสร้าง	โครงการ	
ประโยชน์ สาธารณะ สาธารณะ	เพื่อใช้บริการ	วัตถุประสงค์	
เครองออกกาลงกาย กอสรางตามแบบ เทศบาลต้าบลกุสุมาลย์กำหนด จุดก่อสร้างโครงการ N = ๑๗.๓๓๐๙๘๕° ๑๐๔.๓๒๕๑๙๖°	-ก่อสร้างลานกีฬา พร้อมติดตั้งเครื่องเล่นและ	เป้าหมาย (ผลผลิตของโครงการ)	
		ษ๕๖๖ (บาท)	
	ತೆ೦೦,೦೦೦	เลสูอส (ก.ก.)	
	Ú	มแบบพ 11 ๒๕๖๘ (บาท)	
	6	รมา ๒๕๖๙ ๒๕๗๐ (บาท) (บาท)	
	r.	๒๕๗๐ (บาท)	
ักพ.ศ. พงะม ติดตั้งเครื่อง ออกกำลังกาย		ตัวชี้วัด (KPI)	
ู่ (-เพื่อใช้บริการ	ผลลัพธ์ที่คาด ว่าจะได้รับ	
	กองช่าง	หน่วยงาน รับผิดชอบหลัก	
000			

			9		≤ ₽.		
c.D.	<u>्</u> र भ्य		_				ШJ
รวม ๑ โครงการ	لله (لله		สมทบกองทุน		โครงการ		แผนงานงบกลาง
	สุขภาพ สุขภาพ	สมทบกองทน	เพื่อสนับสนุน		วัตถุประสงค์		
	๑ กองทุน ,	หลักประกันสุขภาพ	สมทบกองทุน	(พิสพิสต์ ของ เครางการ)			
٥٥٥,000			٥٥٥,000	(บาท)	ರ್ಧ್ರಾಡ		
٥٥٥,000			000,000	(บาท)	මුද්රත	งบประ	
٥٥٥,000			000,000	(บาท)	ย สุขาล	งบประมาณและที่ผ่านมา	
٥٥٥,000			٥٥٥,000	(ขาฑ)	ಶ್ಚಾರಿನ	านมา	
٥٥٥,000			٥٥٥,000	(บาท)	මඳීන්ර		
			ด กองทุน		(KPI)	ตัวชี้วัด	
	มะ-สุขภา มีนคง พที่	หลักประกัน	ซุมชนมี		ว่าจะได้รับ	ผลลัพธ์ที่คาด	
	<u>ത</u> രത	และสิ่งแวดล้อม	กองสาธารณสุข		รับผิดชอบหลัก	หน่วยงาน	

ແບບ ຝ.ວໄອ

รายละเอียดโครงการพัฒนา

แผนพัฒนาท้องถิ่น พ.ศ.๒๕๖๖-๒๕๗๐ แก้ไข ครั้งที่ ๑/๒๕๖๖

เทศบาลต้าบลกุสุมาลย์ อำเภอกุสุมาลย์ จังหวัดสกลนคร

ก. ยุทธศาสตร์ชาติ ๒๐ ปี ยุทธศาสตร์ที่ ๕ ด้านการสร้างการเติบโตบนคุณภาพชีวิตที่เป็นมิตรต่อสิ่งแวดล้อม

ข. แผนพัฒนาเศรษฐกิจและสังคมแห่งชาติ ฉบับที่ ๑๓ หมุดหมายที่ ๑๐ ไทยมีเศรษฐกิจหมุนเวียนและสังคมคาร์บอนต่ำ

ค. Sustainable Development Goals : SDGs เป้าหมายที่ ๑๕ ปกป้อง พื้นฟู และสนับสนุนการใช้ระบบนิเวศบนบกอย่างยั่งยืน จัดการป่าไม้อย่างยั่งยืนต่อสู้การกลายสภาพเป็น ทะเลทราย หยุดการการเสื่อทโทรมของที่ดินและพื้นสภาพดิน และหยุดยั้งการสูญเสียความหลากหลายทางชีวภาพ

จ.ยุทธศาสตร์การพัฒนาจังหวัดที่ ๔ การพัฒนาทรัพยากรธรรมชาติและสิ่งแวดล้อมและพลังงานแบบบูรณาการอย่างสมดุลและยั่งยืน

ง.ยุทธศาสตร์การพัฒนาขององค์กรบกครองส่วนท้องถิ่นในเขตจังหวัดสกลนครที่ ๔ การพัฒนาทรัพยากรธรรมชาติและสิ่งแวดล้อมและพลังงานแบบบูรณาการอย่างสมดุลและยั่งยืน

๔.ยุทธศาสตร์ การพัฒนาทรัพยากรธรรมชาติและสิ่งแวดล้อมและพลังงานแบบบูรณาการอย่างสมดุลและยั่งยืน

กลยุทธ์ที ๑ ส่งเสริมสนับสนุนสร้างจิตสำนึกและความตระหนัก การจัดการ การอนุรักษ์และพื้นฟูแหล่งทรัพยากรธรรมชาติอย่างยั่งยืน

แผนงานการเกษตร

			94		งบประ	งบประมาณและที่ผ่านมา	านมา		3e 20e 20e		ور الدرامة
S1.	โครงการ	วัตถุประสงค์	(การเริ่มของโกรงการ)	යිකම	ශය්ඛන	ಸಿದ್ದಶಿಡ	ଜୁଟୁଅଣ୍	ବାଣ୍ଟର	(KDI)	พถถพบทศาศารา อะได้รับ	2 1 ND1 M M M
			(ผลผลตของเทวงกาว)	(บาท)	(บาฬ)	(ขาท)	(บาท)	(บาท)		9 PI 9 O	
ອ	โครงการส่งเสริม	-เพื่อส่งเสริม	เพิ่มพื้นที่ป่า ๒ ไร่	€0,000	ര,000	<u>ه</u> 0,000	ര്റ,റററ	¢0,000	เพิ่มพื้นที่สื	ประชาชนใน	กองสาธารณสุข
	การจัดการ	ให้ประชาชนมี							เขียวจำนวน	ซุมซนรักษา	และสิ่งแวดล้อม
	121 1	ส่วนร่วมใน							ด แห่ง	ทรัพยากร	
	ซาติและ	การจัดการ								ธรรมชาติและ	
	สิ่งแวดล้อม	ทรัพยากร								สิ่งแวดล้อม	
		ธรรมชาติและ								สามารถอยู่	
		สิ่งแวดล้อม								ร่วมกันอย่าง	
										กลมกลืนสู่ความ	
										สมดุลอย่างยั่งยืน	

กลยุทธ์ที่ ๑ ส่งเสริมสนับสนุนสร้างจิตสำนึกและความตระหนัก การจัดการ การอนุรักษ์และฟื้นฟูแหล่งทรัพยากรธรรมชาติอย่างยั่งยืน

مز					_			ہے]
ราม	 	<i>c</i> :						ଟ୍ ^		5 2	-	11
๒ โครงการ	กุมารี (อพ.สธ.)	สยามบรมราช	รัตนราชสุดาฯ	พระเทพ	พระราชคำริสมเต็จ	เนื่องมาจาก	พันธุ์กรรมพืชอัน	โครงการอนุรักษ์		โครงการ		แผนงานการเกษตร
			ติเซ	ทรัพยากรธรรม	และพัฒนา	ทรัพยากรป่าไม้	ศึกษาอนุรักษ์	เพื่อเป็นแหล่ง		วัตถุประสงค์		
						เพิ่มข้น	ทรัพยากรธรรมชาติ	มิแหล่งศึกษาด้าน		(ยอยลิตของโดรงการ)	၊ဒင်္ဂ၊၆ ၆၆၄၆၂ ၆၊	
গo,000								ണഠ,୦୦୦	(บาท)	ອູຊູລຸລ		
ൺഠ,୦୦୦								ണഠ,୦୦୦	(ขาฬ)	මරේටතු	งบประ	
ബഠ,୦୦୦								ണഠ,୦୦୦	(ขาฑ)	ต ผู้ มี เ	งบประมาณและที่ผ่านมา	
ബഠ,୦୦୦								ണഠ,୦୦୦	(ขาฑ)	ಶಿಕ್ಷರಿನ	ง่านมา	
ബഠ,୦୦୦								ണഠ,୦୦୦	(ขาท)	ම්කීත්ර		
				ป่าไม้	การอนุรักษ์	เรียนรู้ด้าน	ēĕ	มีแหล่ง	(INFI)	(KDI)	ತ್ ಲ ತಿಗ್ಗ ಲ ಲ ಲ	
						ป่าไม้	เรียนรู้ทรัพยากร	มีแหล่งศึกษา	9 14 a by 4 U		erens were and were	
		106)		8		และสิ่งแวดล้อม	กองสาธารณสุข				

 $[\mathbf{r}]_{i}$

EHA จำนวน มีรถเก็บขน กองสาธารณสุข ครุภัณฑ์ที่ทำ ขยะหรือ และสิ่งแวดล้อม การซ่อม ครุภัณฑ์อื่นที่ บำรุง สามารถใช้ งานได้ดี									
							ตามปกติ		
้ ที่นี้ ที่หื้							งานได้		
น ที่นี้ ที่ที่ทำ							สามารถใช้		
้ ให้ ที่ที่ที่ า							ครุภัณฑ์ ให้	ครุภัณฑ์	
า้ที่ทำ						ตามปกติ	และปรับปรุง	ปรับปรุง	
						สามารถใช้งานได้	บำรุงรักษา	ແລະ	
EHA	٥٥٥,000	000,000	٥٥٥,000	٥٥٥,000	٥٥٥,000	-ซ่อมแซมครุภัณฑ์ให้	เพื่อ	บ้ารุงรักษา	ภ
						ไร้มลพิษ			
มาตรฐาน						และจัดซื้อเตาเผาขยะ		างจร	
และฝ่าน						เมตร จำนวน ๑ หลัง	EHA	แบบครบ	
วงจร ๑ แห่ง EHA						ขั้นเดียว ขนาด ๘x๘	มาตรฐาน	จัดการขยะ	
แบบครบ มาตรฐาน						โรงพักและคัดแยกขยะ	ขยะที่ได้	າະບາ	
จัดการขยะ ขยะที่ผ่าน						๒ ไร่ ก่อสร้างอาคาร	ระบบจัดการ	ก่อสร้าง	
มีระบบ มีการจัดการ	Ŧ	Ē,	0	៦,೦೦೦,೦೦೦	¢	จัดซื้อพิดินไม่น้อยกว่า	เพื่อให้มี	โครงการ	ଟ
٥٥٥%				Ŷ					
ความสะอาด							สะอาดถนน	สะอาด	
ทัศน์และ ทัศน์ที่สะอาด							ทำความ	ความ	
ปรับปรุงภูมิ เทศบาลมีภูมิ							การเก็บขยะ	และรักษา	
เทศบาลได้ ภายในเขต						ในเขตเทศบาล	แรงงานใน	ภูมิทัศน์	
ถนนในเขต ประชาชน	000,000 ا	ම,000,000	000,000 افا	000,000 افا	ම,000,000	รักษาความสะอาดถนน	เพื่อจ้างเหมา	ปรับปรุง	୭
	(บาท)	(บาท)	(บาท)	(บาฑ)	(ขาท)				
	මඳීභ්ර	固定しん	ಕ್ಷಾದ್	මුද්ධභ	ರ್ಧಿಶಿಷ	(1) (1) (1) (1) (1) (1) (1) (1) (1) (1)	วัตถุประสงค์	โครงการ	≤ 1.
ด้าส้าด ผลลัพส์นี้คาด		านมา	งบประมาณและที่ผ่านมา	งบปร		13016860181			

กลยุทธ์ที่ ๒ ส่งเสริมสนับสนุนการจัดการสิ่งแวดล้อมที่ดี

รายละเอียดโครงการพัฒนา

แผนพัฒนาท้องถิ่น พ.ศ.๒๕๖๖-๒๕๗๐ แก้ไขครั้งที่ ๑/๒๕๖๖

เทศบาลต่ำบลกุสุมาลย์ อำเภอกุสุมาลย์ จังหวัดสกลนคร

ยุทธศาสตร์ชาติ ๒๐ ปี ยุทธศาสตร์ที่ ๒ ด้ารการสร้างความสามารถในการแข่งขัน

ข. แผนพัฒนาเศรษฐกิจและสังคมแห่งชาติ ฉบับที่ ๑๓ หมุดหมายที่ 🛯 ใทยเป็นประตูการค้า การลงทุน และยุทธศาสตร์ทางโลจิลติกส์ที่สำคัญของภูมิภาค

ค. Sustainable Development Goals : SDGs เป้าหมายที่ ๙ สร้างโครงสร้างพื้นที่ฐานที่มีความทนทาน ส่งเสริมการพัฒนาอุตสาหกรรมที่ครอบคลุมและยั่งยืน และส่งเสริมนวัตกรรม

จ.ยุทธศาสตร์การพัฒนาจังหวัดที่ ๔ การบริหารกิจการบ้านเมืองที่ดีตามหลักธรรมาภิบาลและความมั่นคง

ง.ยุทธศาสตร์การพัฒนาขององค์กรปกครองส่วนท้องถิ่นในเขตจังหวัดสกลนครที่ ๕ การบริหารกิจการบ้านเมืองที่ดีตามหลักธรรมาภิบาลและความมั่นคง

๕.ยุทธศาสตร์ การบริหารกิจการบ้านเมืองพี่ดีตามหลักธรรมาภิบาลและความมั่นคง

กลยุทธ์ที่ ๑ พัฒนาและปรับปรุงโครงสร้างพื้นฐาน

แผนงานอุตสาหกรรมและการไยธา

					งบประม	บประมาณและที่ผ่านมา	านมา			
\$1.	ໂອຊາຍປ	ວັສລາ ໄຂະສຸງລ໌	เป้าหมาย	ദ്യാവ	මුද්ධන	ಶಿಕ್ಷಶಿಷ	ಶಿಕ್ಷವಿನ	ଜୁଣ୍ଟାଠ	ตัวซี้วัด	ผลลัพธ์ที่คาด
z	EL LINEM	ม ันษ ระกาษ	(ผลผลิตของโครงการ)	(บาท)	(บาท)	(บาท)	(บาท)	(บาท)	(KPI)	ว่าจะได้รับ
୭	โครงการปรับภูมิ	เพื่อพัฒนา	-ถมดินค้นทาง กว้าง ๒๕ เมตร ยาว ๓๐	ৰেল্ল,০০০	а	16	1	21	พันที่	-สามารถใช้
	ทัศน์ถมสระน้ำ	ปรับปรุงพื้นที่	เมตร สูงเฉลี่ย ๑.๕๐ เมตร หรือปริมาณ						สาธารณะ	พันที่
	ข้างสนามฟุตบอล	สาธารณะให้	ดินถมไม่น้อยกว่า ๑,๑๒๕ ลบ.ม.พร้อม						ได้รับการ	สาธารณะให้
	หญ้าเทียม	ประชาชน	เกรดแต่งเรียบ						พัฒนา	เกิดประโยชน์
	(สนามฟุตบอล	สามารถใช้	-ลงดินลูกรัง กว้าง ๓๕ เมตร ยาว ๔๕						ปรับปรุง	ต่อประชาชน
	หญ้าเพียมหน้า	ประโยชน์ได้	เมตร หนาเฉลี่ย 0.๘๐ เมตร หรือมี							
	สถานีต่ำรวจ)		ปริมาณลูกรังไม่น้อยกว่า ๑,๒๖๐ ลบ.ม.							
	(ชุมชนสระหลวง		พร้อมเกรดแต่งเรียบ							
	สามัคคี หมู่ ๑)		จุดเริ่มต้นโครงการ							
			N=๑๗.๓๓๐๘๑๘° E=๑๐๔.๓๓๕๕๖๘°							

ແນນ	
ଧ.୦ାଶ	

กลยุทธ์ที่ ๑ พัฒนาและปรับปรุงโครงสร้างพื้นฐาน แมนเกมการกระบบการกับการ

μŝ
PL2
Shi
ଭାମ
NR
22
มและ
ละโ
าารใช
ទីខ្យ
ت

66	N 154 1 20 1 101 101	PMMM IMAGARE INTERNAL PRACTICE			งบประมา	งบประมาณและที่ผ่านมา	านมา	×.	e De	200	ا ورداء در اموه
\$1. 	โครงการ	วัตถุประสงค์	เป้าหมาย	୯୯୬୭	මඳ්ටන	ต ผู ผู	ති කු කු	୦ଜ୍ଞାତ	(KPI) (KPI)	พลลพบทศ เพ ว่าจะได้รับ	รับผิดชอบหลัก
	bri d Nin T a		(ผลผลิตของโครงการ)	(บาท)	(บาท)	(บาท)	(ขาฑ)	(บาท)			-
ار ار ار	โครงการก่อสร้าง	เพื่อความ	-ก่อสร้างถนนคอนกรีตเสริมเหล็กผิว	I.	ৰ্ৱেন্থ,০০০	3	102	Ē.	มีถนนเพิ่ม	-มีถนนใช้	กองซ่าง
	ກາ I ຍອງ 1 ກີ ຊື່ ຫ	การ	จราจรกว้าง๕.๐๐ เมตร ยาว ด๓๗.๐๐						ด สาย	อย่างสะดวก	
<u>ل</u> مَّدَّ الْ	เสริมเหล็ก ถนน		เมตร หนา 0.๑๕ เมตร หรือมีพื้นที่ผิว							ในการสัญจร	
9 B	ซอยสระหลวง ๓	สัญจร	จราจรคอนกรีตเสริมเหล็กไม่น้อยกว่า							ใป-มา	
<u>ಷೆ-</u>	ช่วงที่ ๒		๖๘๕.๐๐ ตารางเมตร								
(%)	(ชุมชนสระหลาง		- ลงลูกรังไหล่ทางกว้างเฉลี่ยข้างละ								
2	สามัคคี หมู่ ๑)		 ๑.๕๐ เมตร ทั้งสองข้าง 								
			จุดเริ่มต้นโครงการ								
			N=໑๗.๓๑๙๓๕๓°E=໑໐໔.๓ຓ៦៦໐๙°								
			จุดสิ้นสุดโครงการ								
			N=๑๗.๓๑๘๔๗๙°E=๑๐๔.๓๓๖๘๏๙°						D	2 2 2	
9 6	โครงการก่อสร้าง	เพื่อความ	-ก่อสร้างถนนคอนกรีตเสริมเหล็กผิว	1	ଝ ଙ୍ଗଝଁ,୦୦୦	6		Ļ	มถนนเพม	-มถนนเซอยาง สะดากใบการ	1 0 VU IV
ຄ	ถนนคอนกรีต	สะดวกในการ	จราจรกว้าง ๔.๐๐ เมตรยาว ๑๖๘.๐๐							สัญจรไป - มา	
6	เสริมเหล็ก ถนน	เดินทาง	เมตร หนาอ.๑๕ เมตร หรือมีพื้นที่ผิว							e	
খ	ซอยสระหลาง ๗	สัญจร	จราจรคอนกรีตเสริมเหล็กไม่น้อยกว่า								
(1	(ชุมชนสระทลาง		๖๗๒.๐๐ตารางเมตร								
ച	สามัคคี หมู่ ๑)		-ลงลูกรังไหล่ทางกว้างเฉลี่ยข้างละ								
			 ๑.๕๐ เมตร ทั้งสองข้าง 								
			จุดเริ่มต้นโครงการ								
			N=๑๗.๓๒๖๔๙୦°E=๑୦๔.๓๔୦๗๘๒°								
			จุดสิ้นสุดโครงการ								
			N=ඉඞ,								

					งบประม	งบประมาณและที่ผ่านมา	้านมา			e Le
≤ ₽.	โครงการ	วัตถุประสงค์	บาหมาย	୧୧୬ଜ	හිද්දාහ	ಸಿದ್ಧಶಿಡ		ಸಿದ್ಧಾಡ		୦(ଜୁଅଜ୍ ଅଙ୍କୁଆଜ
			(ผลผลตบองเทรงการ)	(บาท)	(บาท)	(ขาฑ)	$\overline{}$) (บาท)		(บาท)
R	โครงการขยายไหล่	เพื่อให้	-ขยายไหล่ทางคอนกรีตเสริมเหล็กผิว	â	೯೨೯,೦೦೦	ũ.		1	3	- มพพนา
	ทางคอนกรีตเสริม	ประชาชนได้มี	จราจร กว้าง ๑.୦୦ เมตร ยาว ข้างละ							จราจร
	เหล็กถนนเทศบาล	ถนนสำหรับใช้	ลด๖.୦୦ เมตร หนา ๐.๑๕ เมตร							เพิ่มขึ้น ในการสัญจร
	๖ กุสุมาลย์-บ้าน	ในการคมนาคม	หรือมีความยาวรวมทั้ง ๒ ข้าง ยาว							
	โนนทอม	ได้อย่าสะดวก	๖๓๒.๐๐ เมตร หรือมีพื้นที่ผิวจราจร							
	(ชุมชนมแหศักดิ์		คอนกรีตเสริมเหล็กไม่น้อยกว่า๓๙๖.๐๐							
	รักษา หมู่ที่ ๑)		ตารางเมตร							
			-ลงลูกรังไหล่ทางกว้างเฉลี่ยข้างละo.๔๐ เมตร ทั้งสองข้าง จุดเริ่มต้นโครงการ							
			N=๑๗.๓๒๗๘๑๑°E=๑๐๔.๓๒๓๖๒๑° จุดสิ้นสุดโครงการ							
			N=๑๗.๓๒๔๙๕๖° E=໑୦๔.๓๒๓๓๖୦°							
শি	โครงการก่อสร้าง	เพื่อความ	-ก่อสร้างถนนคอนกรีตเสริมเหล็กผิว	ge.	000,۵00		эr.			(n)
	ถนนคอนกรีตเสริม	สะดวกในการ	จราจร กว้าง ๕.๐๐ เมตร ยาว ๑๑๔.๐๐							๑ สาย
	เหล็ก ซอยคุ้ม	เดินทางสัญจร	เมตร หนา 0.๑๕ เมตร หรือมีพื้นที่ผิว							
	หลวง ๒ (ชุมชน		จราจรคอนกรีตเสริมเหล็กไม่น้อยกว่า							
	คุ้มหลาง หมู่ ๑)		๕๗๐.๐๐ ตารางเมตร							
			-ลงลูกรังไหล่ทางกว้างเฉลียข้างละ๐.๕๐ เมตร ทั้งสองข้าง จุดเริ่มต้นโครงการ							
			N=๑๗.๓๓๒๑๓๒° E=๑๐๔.๓๓๔๙๐๘° จุดสิ้นสุดโครงการ							
								_		

กลยุทธ์ที่ ๑ พัฒนาและปรับปรุงโครงสร้างพื้นฐาน

	252 M MA 1 M 2 M 101 1 M 101 1 M 200 1				01 Para 1 Pi Pi	2				
					งบประมา	งบประมาณและที่ผ่านมา	านมา		9 2 2 2 9 9 9 9 9 9 9 9 9 9 9 9 9 9 9 9	ยาวพรรมอาด
≤ ₽.	โครงการ	วัตถุประสงค์		ଟ୍ଟରୁଜ୍ର	මඳ්ටත්	ต คุย ณ	୲ଌୡୄୄୄ୰୰ୄ	ଜୁଣ୍ଟାଠ		
		-	(ผลผลตของเครงการ)	(บาท)	(บาท)	(ขาฑ)	(บาท)	(บาท)	(KPI)	าาจะเตรบ
ਰ	โครงการก่อสร้าง	เพื่อความสะดวก	-ก่อสร้างถนนคอนกรีตเสริมเหล็กผิวจราจร	<u>()</u>	୦୦୦,୦୦୦	36	к	ų	มืถนนเพิ่ม	-มิถนนใช้อย่าง
	ถนนคอนกรีตเสริม	ในการเดินทาง	กว้าง ๔.๐๐ เมตร ยาว ๔๒.๐๐ เมตร						ด สาย	สะดวกในการ
	เหล็ก ซอยคุ้มหลวง	สัญจร	หนา 0.๑๕ เมตร หรือมีพื้นที่ผิวจราจร							สัญจรไป-มา
	ู (ขุมซนคุ้มหลวง		คอนกรีตเสริมเหล็กไม่น้อยกว่า ๑๖๘.๐๐							
	หมู่ ๑)		SUR181818							
			N = ଗମ୍ପ.୩୩୩୦୪๘୩ [°] E=୦୦୯.୩୩๘୦୦๙°							
			จุดสิ้นสุดโครงการ							
			N = ๑๗.๓๓๑๕๘๖°E= ๑๐๔.๓๓๘๔๑๐°							
3	โครงการขดวางท่อ	เพื่อให้มีการ	-ขดวางท่อระบายน้ำคอนกรีตเสริมเหล็ก.	3	୧.୧.୦୦୦	3	,	9	-3ະບບ	-มีการระบายน้ำ
	ระบายน้ำคอนกรีต	ระบายน้ำได้	มอก.ชั้น ๓ ขนาด Ø ๐.๔๐ x ๑.๐๐ เมตร						ระบายน้ำ	ได้ดีไม่เกิดน้ำ
	เสริมเหล็ก พร้อมบ่อ	สะดวกมากขึ้น	พร้อมบ่อพักน้ำเสีย ค.ส.ล. ขนาด o.๖o x						ยาว	ท่วมขัง
	พักน้ำเสีย ถนน		 ๖๐ เมตร จำนวน ๒๐ บ่อ ปิดฝาบ่อพัก 						ೂನ್ ಬಿ.	
	เทศบาล ๑๐/๑		ด้วยตะแกรงเหล็กและลงลูกรังกลบหลังท่อ							
	ด้านขวา		ระยะทางยาวรวม ๑๙๕.๐๐ เมตร							
	(ขุมชนราษฏร์พัฒนา		-ขยายไหล่ทาง คอนกรีตเสริมเหล็ก ขนาด							
	หมู่ ๑)		กว้างเฉลี่ย ๐.๘๐ เมตร ระยะทางยาวรวม							
			ด๙๕.๐๐ เมตร หนา ๐.๑๕ เมตร หรือมีพื้นที่							
			ผิวจราจรคสล.ไม่น้อยกว่ ๑๔๘.๔๐ตารางเมตร							
			จุดเริ่มต้นโครงการ							
			N = ଗମ୍ପ.୩୭୯୩୩ଙ୍କ ୦୦୯.୩୩୭୭୭୯							
			จุดสิ้นสุดโครงการ							
			N = ଗମ୍ପ.ଶା୭୭୯୯୦୦° ଗ୦୯.ଶଶା୭୭୪/୯°							

กลยุทธ์ที่ ๑ พัฒนาและปรับปรุงโครงสร้างพื้นฐาน

กลยุทธ์ที่ ๑ พัฒนาและปรับปรุงโครงสร้างพื้นฐาน แผนงานอุตสาหกรรมและการโยธา

				8		งบประม	งบประมาณและที่ผ่านมา	านมา		9e 20e 20e	100mcmana
_	≤ 1.	โครงการ	วัตถประสงค์	้ารับหมาย	ଟଙ୍କୁତ୍ର	ଜୁନୁସ	ษต์อส	තික්ෂය	ଜୁଣ୍ଟାତ	AP DP.14	
	2		م	(ผลผลตของเครงการ)	(บาฑ)	(บาท)	(ขาฑ)	(บาท)	(บาท)	(NPI)	4 1 4 w 6 8 4 U
	ຄ	โครงการขดวางท่อ	เพื่อให้มีการ	-ขุดวางท่อระบายน้ำคอนกรีตเสริมเหล็ก.	x	ම ක්දා රටට	à	9	aic		-มีการระบายน้ำ
		ระบายน้ำคอนกรีต	ระบายน้ำได้	มอก.ชั้น ๓ ขนาด Ø o.๔o x ๑.๐๐ เมตร						ระบายน้ำ	ได้ดีไม่เกิดน้ำ
		เสริมเหล็ก พร้อมบ่อ	สะดวกมากขึ้น	พร้อมบ่อพักน้ำเสีย ค.ส.ล. ขนาด o.๖o x						-	ท่วมขั้ง
		พักน้ำเสีย ถนน		0.๖๐ เมตร จำนวน ๖ บ่อ ปิดฝาบ่อพัก							
		เทศบาล ๑/๓		ด้วยตะแกรงเหล็กและลงลูกรังกลบหลังท่อ							
		ด้านซ้าย		ระยะทางยาวรวม ๖๙.๐๐ เมตร							
		(ซุมซนน้อยสันติ		-ขยายไหล่ทาง คอนกรีตเสริมเหล็ก ขนาด							
		หมู่ ๖)		กว้างเฉลี่ย 0.๘๐ เมตร ระยะทางยาวรวม							
				๖๙.๐๐ เมตร หนา ๐.๑๕ เมตร หรือมีพื้นที่ผิวจราจร คสล.ไม่น้อยกว่า							
				๕๓.๐๔ ตารางเมตร -ทะกะโหล่หาง คอนกรีตเสริมเหล็ก ขนาด							
				กว้างเฉลี่ย ๑.๐๐ เมตร ระยะทางยาวรวม							
				๙๖.๐๐ เมตร ทนา ๐.๑๕ เมตร หรือมีพื้นที่ผิวจราจร คสล.ไม่น้อยกว่า							
				๖๒.๕๒ ตารางเมตร จุดเริ่มต้นโครงการ							
				N = ଭଟ୍ଟା.ଲଳାହାଳଭଙ୍କ E=ଭ୦๔.ଲା୭ଟାឯ୦ണଂ							
				จุดสิ้นสุดโครงการ							
				N =							

กลยุทธ์ที่ ๑
พัฒนาและปรับปรุงโครงสร้างพื้นฐาน

	9 0	R 31	
ส่วนภูมิภาค จังหวัด สกลนคร ชุมชน ราษฏร์พัฒนา หมู่ที่ ๑	โครงการอุดหนุ่นขอ ขยายเขตประปา	โครงการ โครงการปรับปรุง ศาลาประชาธิปไตย หมู่ ๖	แผนงานอุตสาหกรรมและการโยธา
มีประปาใช้ อุปโภค บริโภค และช่วยพัฒนา คุณภาพชีวิตของ ประชาชนให้ดี	เพื่อให้ประชาชน ภายในชุมชนได้	วัตถุประสงค์ เพื่อใช้บริการ ประชาชนและใช้ ประโยชน์ สาธารณะ	มและการโยธา
	-ระยะทาง ๔๙๐.๐๐ เมตร ภายในขุมขนราษฏร์พัฒนา หมู่ที่ ๑	เป้าหมาย (ผลผลิตของโครงการ) -โดยทำการปรับปรุงเปลี่ยนหลังคา ปรับปรุง ห้องน้ำ ทำการต่อเติมโครงหลังคาใหม่พร้อม ปรับปรุงภูมิทัศน์บริเวณโดยรอบ ก่อสร้างตาม แบบเทศบาลตำบลกุสุมาลย์กำหนด จุดก่อสร้างโครงการ N = ด๗.๓๓๕๕๘๙° ด๐๔.๓๒๗๑๐๕°	
	i.	ติสุริวิธ (ทาท)	
	డ ంం,ంంం	งบประมาณและที่ผ่านมา ๒๕๖๗ ๒๕๖๘ ๒ (บาท) (บาท) (๕๐๐,๐๐๐ -	
	r	นและที่ผ่าา ๒๕๖๘ -	
	ī	มมา ๒๕๖๙ (บาท)	1
	ĩ	ย๕๗๐ (บาท) -	
ครัวเรื่อน มี ประปาใช้	-ร้อยละ ๑๐๐ ของจำนวน	ตัวซี้วัด (KPI) -ก่อสร้าง ปรับปรุงศาลา ประชาธิป ไตย ชุมชน ขามเตีย หมู่ ๖	
ภายในชุมชน ได้มีประบาใช้ อุปโภค บริโภค	- เพื่อให้ ประชาชน	ผลลัพธ์ที่คาด ว่าจะได้รับ -เพื่อใช้บริการ ประชาชนและ ใช้ประโยชน์ สาธารณะ	
	กองช่าง	หน่วยงาน รับผิดชอบหลัก กองช่าง ด	

กลยุทธ์ที่ ด
พัฒนาและปรับปรุงโครงสร้างพื้นฐาน

งการ ยเรง

					ะรุกณะ	งบประมาณและที่ผ่านมา	านมา		2		
 1	r	e	เป้าหมาย	୧୯୬ଜ	හිද්ධන්	ଅଦ୍ୱଅଜ୍	ଜୁନୁସ୍	ବାଣ୍ଟରାଠ	ตัวซีวัด	ผลลัพธ์ที่คาด	หน่วยงาน
S.	โครงการ	วตถุบระสงค	(ผลผลิตของโครงการ)	(บาท)	(บาท)	(บาท)	(บาท)	(บาท)	(KPI)	ว่าจะได้รับ	รับผิดชอบหลัก
										•	
9 9	โครงการขออุดหนุน	เพื่อให้ประชาชน	-ระยะทาง ๗๖๐.๐๐ เมตร	ĩ	ഭ്ഠഠ,೦೦೦	3	ð	ą	-รัขยละ ๑๐๐	- เพื่อให้ประชาชน	กองช่าง
	านพุทไฟดาลายเอง	ภายในหมู่บ้านได้	ถนนมเหศักดิ์-ดงขวาง						ของจำนวน	ภายในหมู่บ้านได้มี	
	ส่วนภมิภาค จังหวัด	มิไฟฟ้าใช้ และยัง	ขุมขนมเหศักดิ์รักษา						ครัวเรือน มี	ไฟฟ้าใช้ และยัง	
	สกลนคร ถนน	เป็นการเพิ่มความ	หมู่พื่ ๑						ไฟฟ้าใช้	เป็นการเพิ่มความ	
	มเหศักดิ์-ดงขวาง	เจริญสู่ชุมชน ช่วย								เจริญสู่ชุมชน ช่วย	
	ซุมซนมเหศักดิ์รักษา	พัฒนาคุณภาพ								พัฒนาคุณภาพชีวิต	
	หมู่ที่ ๑	ชีวิตของประชาชน								ของประชาชนไห้ดิ	
		ให้คยิ่งขึ้น								ยิงขึ้น	
3	โครงการขออดหนน	เพื่อให้ประชาชน	-ระยะทาง ๕๐๐.๐๐ เมตร		<u>د</u> 00,000	E	E	·	-ร้อยละ ๑๐๐	- เพื่อให้ประชาชน	กองซ่าง
90	_	ภายในหมู่บ้านได้	ถนนใบแสน ซุมซนคุ้ม						ของจำนวน	ภายในหมู่บ้านได้มี	
	ส่วนภูมิภาค จังหวัด	มีเพพ้าใช้ และยัง	หลาง หมู่ที่ ๑						ครัวเรือน มี	ไฟฟ้าใช้ และยัง	
	สกลนคร ถนนใบ	เป็นการเพิ่มความ							ไฟฟ้าใช้	เป็นการเพิ่มความ	
	แสน ซุมซนคุ้มหลวง	เจริญสู่ชุมชน ช่วย								เจริญสู่ชุมชน ช่วย	
	หมู่ที่ ๑	พัฒนาคุณภาพ								พัฒนาคุณภาพชีวิต	
		ชีวิตของประชาชน								ของประชาชนให้ดี	
		1919011 1919011 1919011								ยิ่งขั้น	

ԱՊՈ	
ଧ.୦)ବ	

	กลยุทธ์ที่ ๑
2	พัฒนาและปรับปรุงโครงสร้างพื้นฐาน

			_			_					r		-	-	
		୭ A									ອສ	3	ŝ1.		11
	เหนร์เประกูนรูน	ค่าบ้ารุงรักษาและ					kW (๓ เฟส)	กุสุมาลย์ ขนาด ๑๕	เทศบาลตำบล	เซลล์สำนักงาน	โครงการติดตั้งโซลา		ໂອຂາກາະ		แผนงานอุตสาหกรรมและการเยธา
สามารถใช้งาน ได้ตามปกติ	ครุภัณฑ์ให้ ครุภัณฑ์ให้	-เพื่อบำรุงรักษา				ไฟฟ้าใช้เองได้	สามารถผลิต	ใช่จ่ายไฟฟ้าและ	กุสุมาลย์ ลดค่า	เทศบาลตำบล	เพื่อให้สำนักงาน		ງ ເອນາ 2 2 2 2 2 2 2 2 2 2 2 2 2 2 2 2 2 2		และการเยธา
	14110111414111 NG113E1 121 12	-ซ่อมแซมครุภัณฑ์ที่ซ้ำรุดให้		ิ ๓ ซุจ	booo ขนาด ๕หW จำนวน	-Inverter HuaweiSun	๓ ๒ แผง	Cell ขนาด ๕๐๐W จ้านวน	-แผง Longi Mono Haft	kW (๓ เฟส)	-ติดตั้งโซลาเซลล์ ขนาด ๑๕	(ผลผลิตของโครงการ)	เป้าหมาย		
		୦୦୦,୦୦ଜ									÷	(บาท)	ଟ୍ଟଅଜ		
		୦୦୦,୦୦୦									ತ್ರಂಂಂ	(บาท)	ම	งบประม	
		୦୦୦,୦୦୭									ĸ	(บาท)	ต สุภาพ เ	งบประมาณและที่ผ่านมา	
		000,000									Ĩ	(บาท)	ಠ್ಷರಿನ	กน	
		000,000									x	(บาท)	ଜୁଣ୍ଟାଠ		
ບໍ່ 		จำนวน อรกักเต้ส่						เฟส)	୭୯ kW (୩	เซลล์ ขนาด	-ติดตั้งโซลา	(KPI)	ตัวชีวิต	le	
	าเหมา เพราะ ใช้งานได้ดี	มิครุภัณฑ์ที่มี ออากาพที่สารกรถ				ใช้เองได้	สามารถผลิตไฟฟ้า	จ่ายไฟฟ้าและ	กุสุมาลย์ ลดค่าไซ่	เทศบาลตัาบล	- เพื่อให้สำนักงาน	จะเดรบ	ผลลัพธ์ที่คาดว่า	2 1_	
		กองช่าง		کھڑ	ລເຄ						กองช่าง	รบผดชอบหลก	พน่วยงาน		
				10	1										

ୢଇଭାଙ୍କ

Աղյ	
ଧ.୦)ଜ	

กลยุทธ์ที่ ๑ พัฒนาและปรับปรุงโครงสร้างพื้นฐาน แผนงานอตสาหกรรมและการโยเรา

	୭ଜ	≤1.	
ถนนคอนกรีตเสริม เหลีกถนนซอย คุ้มหลวง ๑ (ชุมชน คุ้มหลวง)	โครงการก่อสร้าง	โครงการ	PEW IN 1914 1911 1914 1918 1911 19200
ในการเดินทาง สัญจร	เพื่อความสะดวก	วัตถุประสงค์	
กว้าง ๕.๐๐ เมตร ยาว ๕๕.๐๐ เมตร พนา ๐.๑๕ เมตร หรือมีพื้นที่ผิวจราจร คอนกรีตเสริมเหลีกไม่น้อยกว่า ๒๒๐.๐๐ ตารางเมตร ลงลูกรังไหล่ทางกว้างเฉลี่ยข้าง ละ ๐.๕๐ เมตร ทั้งสองข้างทาง พร้อม ติดตั้งป้ายประชาสัมพันธ์ดครงการตามแบบ เทศบาลตำบลกุสุมาลย์กำหนด จุดสิ้นสุดโครงการ N = ๑๗.๓๓๒๘๔๘° E=๑๐๔.๓๔๐๐๙๕° งุดสิ้นสุดโครงการ	-ก่อสร้างถนนคอนกรีตเสริมเหล็กผิวจราจร	เป้าหมาย (ผลผลิตของโครงการ)	
	î	ครูรอ (กเก)	
	ണെപ്പ,000	(ที่เกิ) (กาก)	0 0 P 0 P 0 P 0 P 0 P 0 P 0 P 0 P 0 P 0
	i.	เกม) (มนการระกากการระกากการระกากการระกากการระกากการระกากการระกากการระกากการระกากการระกากการระกากการระกากการระก เป็นเป็นเป็นเป็นเป็นเป็นเป็นเป็นเป็นเป็น	10011244
	(a	ย๕๖๙ (บาท)	nisi Pri
	a	๒๕๗๐ (บาท)	
9 	มถนนเพม	ตัวซั้วัด (KPI)	
สญาร ใบ - มา	-มถนนเซอยาง สะดากบการ	ผลลัพธ์ที่คาดว่า จะได้รับ	
୯.ଜ୦	N. B. N. I.	หน่วยงาน รับผิดชอบ หลัก	

-
~
Ľ,
~
_
Σ
0
ឲ

กลยุทธ์พี่ ๑ พัฒนาและปรับปรุงโครงสร้างพื้นฐาน แนมงานอะสาหกรรมและการโยเรา

				งบประว	งบประมาณและที่ผ่านมา	านมา		2	_	หน่วยงาน
		เป้าหมาย	୯୯୬ସ	ශියාන	ಸಿದ್ದನಿಡ	ಸಿದ್ದಶಿಡ	ଇଙ୍କାଠ	ตัวซี้วัด	ผลลัพธ์ที่คาดว่า	
ที่ โครงการ	วัตถุประสงค์	(ผลผลิตของโครงการ)	(บาท)	(บาท)	(บาท)	(บาท)	(บาท)	(KPI)	จะใด้รับ	หลัก
)_	2 9 2 2	
๑๖ โครงการก่อสร้าง	เพื่อความสะดวก	-ก่อสร้างถนนคอนกรีตเสริมเหล็กผิวจราจร	à	്രാ,000	Ĩ.	ı	x	มิถนนเพิ่ม	-มิถนนโซอยาง	
	ในการเดินทาง	กว้าง ๔.๐๐ เมตร ยาว ๑๙๙.๐๐ เมตร						ด สาย	สะดวกนการ	
เหล็ก ถนนห้วย	สัญจร	หนา ๐.๑๕ เมตร หรือมีพื้นที่ผิวจราจร							สญจร เบ – มา	
สะเภอตอนบน		คอนกรีตเสริมเหล็กไม่น้อยกว่า ๗๙๖.๐๐								
ด้านซ้าย (ชุมชน		ตารางเมตร ลงลูกรั้งไหล่ทางกว้างเฉลี่ยข้าง								
มเหศักดิ์รักษา)		ละ ๐.๔๐ เมตร ทั้งสองข้างทาง พร้อม								
		ติดตั้งป้ายประชาสัมพันธ์ดครงการตามแบบ								
		เทศบาลตำบลกุสุมาลย์กำหนด								
		จุดเริ่มต้นโครงการ								
		N=ଭଟ୍ଟା.୩୩୦୦ଟାଡି E =ଭ୦୯.୩୭୯๘୩୯୦								-
		จุดสิ้นสุดโครงการ								
		N = ୍ଟୋ.ଲେକାଙ୍କୁଡେ E= ଡ୦ଙ୍କ.ଲାଅଲା ଧିକ୍କୁ						L)	2 •	T
๑๗ โครงการก่อสร้าง	เพื่อความสะดวก	-ก่อสร้างถนนคอนกรีตเสริมเหล็กผิวจราจร	i.	¢00,000		ŕ	,	มิถนนเพิ่ม	-มิถนนใช้อยาง	
	ในการเดินทาง	กว้าง ๕.๐๐ เมตร ยาว ๑๖๒.๐๐ เมตร						๑ สาย	สะดวกนการ	
เหล็ก ถนนซอยสระ	สัญจร	หนา 0.๑๕ เมตร หรือมีพื้นที่ผิวจราจร							สัญจร เป - มา	
หลวง ๓ (ชุมชน		คอนกรีตเสริมเหล็กไม่น้อยกว่า ๘๑๐.๐๐								_
สระหลวงสามัคคิ)		ตารางเมตร ลงลูกรังไหล่ทางกว้างเฉลียข้าง								
		ละ ๐.๕๐ เมตร ทั้งสองข้างทาง พร้อม								
		ติดตั้งป้ายประชาสัมพันธ์ดครงการตามแบบ								
		เทศบาลต้าบลกุสุมาลย์ก้าหนด								
		จุดเริ่มต้นโครงการ								
		N=ೂಶ.ಊಾನಜೆಜೆಠ್ E = ಾಂತ.ಊಾರಾಜ್ರಂ								
		จุดสิ้นสุดโครงการ								
		N = ୭๗.୩୭ଜେଝିଝି E = ୭୦ଝି.୩୩୭ଜି୭୨								

					งบประ	งบประมาณและที่ผ่านมา	านมา				
≤1 .	โครงการ	วัตถประสงค์	เป้าหมาย	୧୯୬ଜ	මර්ටහ	ନୁ ଜୁନୁ ଜୁନୁ	_	ಶಿಕ್ಷವಿನ	ಂಜ್ರಾಡ ಸಂಭಾಡ	-	ବିଶ୍ୱର
			(ผลผลิตของโครงการ)	(บาท)	(บาท)	(บาท)		(บาท)	(บาท) (บาท)		(บาท)
ดส โคร	โครงการก่อสร้าง	เพื่อความสะดวก	-ก่อสร้างถนนคอนกรีตเสริมเหล็กผิวจราจร	Ň	<u>ه</u> ر الم	9		,	,		,
ถน	ถนนคอนกรีตเสริม	ในการเดินทาง	กว้าง ๔.๐๐ เมตร ยาว ๑๘๑.๐๐ เมตร								9 3 1 1
เพลิ	เหล็ก ถนนซอย	สัญจร	หนา ๐.๑๕ เมตร หรือมีพื้นที่ผิวจราจร								
ราข	ราษฏร์บำรุง ๔		คอนกรีตเสริมเหล็กไม่น้อยกว่า ๗๒๔.๐๐								2 2 2
ແຜ້ງ	(ชุมชนราษฏร์พัฒนา)		ตารางเมตร ลงลูกรังไหล่ทางกว้างเฉลี่ยข้าง								
			ละ ๐.๔๐ เมตร ทั้งสองข้างทาง พร้อม								
			ติดตั้งป้ายประชาสัมพันธ์ดครงการตามแบบ								
			เทศบาลต่ำบลกุสุมาลย์กำหนด								
			จุดเริ่มต้นโครงการ								
			N = ୭୶.୩୭๔୩୭๙ ^୦ E=୭୦๔.୩୭๙୦୦๖ ^୦								
			จุดสิ้นสุดโครงการ								
			N= ଗ୍ୟ.୩២ଝଁ୩២୩° E=୦୦ଝ.୩୭๙๘๕୭°								
อ๙ โคร	โครงการก่อสร้าง	เพื่อความสะดวก	-ก่อสร้างถนนคอนกรีตเสริมเหล็กผิวจราจร	ii.	000,ead	T.		йн		Ĵ1	бт J
ถนา	ถนนคอนกรีตเสริม	ในการเดินทาง	กว้าง ๕.๐๐ เมตร ยาว ๑๕๖.๐๐ เมตร							_	ด สาย
เหลิ	เหล็ก ถนนซอย	สัญจร	หนา 0.๑๕ เมตร หรือมีพื้นที่ผิวจราจร								
ราะ	ราษฏร์บำรุง ๖		คอนกรีตเสริมเหล็กไม่น้อยกว่า ๗๘๐.๐๐								e
ແນ້)	(ชุมชนราษฏร์พัฒนา)		ตารางเมตร ลงลูกรั้งไหล่ทางกว้างเฉลี่ยข้าง								
			ละ o. ๔๐ เมตร ทั้งสองข้างทาง พร้อม								
			ติดตั้งป้ายประชาสัมพันธ์ดครงการตามแบบ								
			เทศบาลตำบลกุสุมาลย์กำหนด จดเริ่มต้นโครงการ								
			N =୭๗.୩୭୩୦๙୩ ^୦ E=୭୦୯.୩୩୩୬୭୯୦								
			D.			_					
			จุดสนสุดเครงการ			_					

กลยุทธ์พี่ ๑ พัฒนาและปรับปรุงโครงสร้างพื้นฐาน

แผนงานอุตสาทกรรมและการเยธา	เละการเยชา			งบประเ	ן בֵּן	านและที่ผ่	งบประมาณและที่ผ่านมา	นและที่ผ่านมา		2
	e 	เป้าหมาย	ଜୁଅଜୁ	ଜୁନୁଅଜ	ಸಿದ್ದಶಿಡ	ಶ್ಚಾಲ್ಗ	ଜୁଙ୍କାଠ	ตัวซี้วัด	ผลลัพธ์ที่คาดว่า	รับผิดชอบ
ที่ โครงการ	วัตถุประสงค์	(ผลผลิตของโครงการ)	(บาท)	(บาท)	(บาฑ)	(ขาฑ)	(บาท)	(KPI)	จะได้รับ	หลัก
๒๐ โครงการก่อสร้าง	เพื่อความสะดวก	-ก่อสร้างถนนคอนกรีตเสริมเหล็กผิวจราจร	ï	്റ്റ്റ്റ്റ്റ്റ്റ്റ്റ്റ്റ്റ്റ്റ്റ്റ്റ്റ	ä	P.U	æ	มีถนนเพิ่ม	-มีถนนใช้อย่าง	กองซ่าง
_	ในการเดินทาง	กว้าง ๔.๐๐ เมตร ยาว ๑๙๙.๐๐ เมตร						๑ สาย	สะดวกนการ	
เหล็ก ถนนซอยน้อย	สัญจร	หนา 0.๑๕ เมตร หรือมีพื้นที่ผิวจราจร							สัญจร ไป – มา	
สันติ ๑๓ เชื่อมถนน		คอนกรีตเสริมเหล็กไม่น้อยกว่า ๗๙๖.๐๐								
หนองค้นคึง (ชุมชน		ตารางเมตร ลงลูกรังไหล่ทางกว้างเฉลี่ยข้าง							Хę.	
น้อยสันติ)		ละ ๐.๔๐ เมตร ทั้งสองข้างทาง พร้อม								
		ติดตั้งป้ายประชาสัมพันธ์ดครงการตามแบบ								
		เทศบาลต้าบลกุสุมาลย์กำหนด								
		จุดเริ่มต้นโครงการ								
		N =୍ରଚ୍ୟ.ଲାଲମ୍ବାଝିଅണ ^୦ E=୍ଡ୦୪ଲା୭୪.ଜୋସ								
		จุดสิ้นสุดโครงการ								
		N=๑๗.๓๓๙๒๑๓° E=๑๐๔.๓๒๔๗๙๕°						-		
๒๑ โครงการก่อสร้าง	เพื่อความสะดวก	-ก่อสร้างถนนคอนกรีตเสริมเหล็กผิวจราจร	3	ഭ്ഠാ,೦೦೦	1	0	1	มืถนนเพิ่ม	-มีถนนใช้อย่าง	กองช่าง
ถนนคอนกรีตเสริม	ในการเดินทาง	กว้าง ๔.๐๐ เมตร ยาว ๑๙๙.๐๐ เมตร						๑ สาย	สะดวกนการ	
เหล็ก ถนนใบแสน	สัญจร	หนา 0.๑๕ เมตร หรือมีพื้นที่ผิวจราจร							สัญจร ไป – มา	
(ซุมซนคุ้มหลวง)		คอนกรีตเสริมเหล็กไม่น้อยกว่า ๗๙๖.๐๐								
		ตารางเมตร ลงลูกรังไหล่ทางกว้างเฉลียข้าง								
		ละ ๐.๔๐ เมตร ทั้งสองข้างทาง พร้อม								
		ติดตั้งป้ายประชาสัมพันธ์ดครงการตามแบบ								
		เทศบาลตำบลกุสุมาลย์กำหนด								
		จุดเริ่มต้นโครงการ								
		N=ඉත්.mandokහ ⁰ E=ඉංඡ.amadbbo ⁰								
		จุดสิ้นสุดโครงการ								
		N =ରଟ୍ଟା.୩୩୩୭୦ଟ E= ୦୦୯.୩୩๙๔୦୯								_

กลยุทธ์ที่ ๑ พัฒนาและปรับปรุงโครงสร้างพื้นฐาน

ເບບ
ଧ.୦୭

กลยุทธ์ที่ ๑ พัฒนาและปรับปรุงโครงสร้างพื้นฐาน

≤1.	โครงการ วัตถุป	วัตถุประสงค์	เป้าหมาย เข้าหมาย	(ଜଧାଧ) ସ୍ୱାସୁକ୍ତି	(ທາາທ) ເສດລູສສ ສະເງາດ	งบประมาณและที่ผ่านมา ๖๗ ๒๕๖๘ ๒๕ ๖๗ (กาท) (กา	านมา ๒๕๖๙ ๓(เกท)	_	(MuN)		(KPI) ผลเ
<u>ا</u> ک	โครงการ	วตถุบระสงค	(ผลผลิตของโครงการ)	(บาท)	(บาท)		(บาท)	(บาท) (บาท)		(บาท)	(บาท) (บาท)
ତ୍ତ	โครงการก่อสร้าง	เพื่อความสะดวก	-ก่อสร้างถนนคอนกรีตเสริมเหล็กผิวจราจร	я	ഭ്ഠഠ,ഠഠഠ		н. -	L L		5	5 8
	ถนนคอนกรีตเสริม	ในการเดินทาง	กว้าง ๔.๐๐ เมตร ยาว ๑๙๙.๐๐ เมตร			-				๑ สาย	
	เหล็ก ถนนซอยสระ	สัญจร	หนา 0.๑๕ เมตร หรือมีพื้นที่ผิวจราจร								สัญจร ไป – มา
	หลวงสามัคคี ๗		คอนกรีตเสริมเหล็กไม่น้อยกว่า ๗๙๖.๐๐								
	(ซุมซนสระหลวง		ตารางเมตร ลงลูกรังไหล่ทางกว้างเฉลี่ยข้าง								
	สามัคคี)		ละ o. <o td="" ทั้งสองข้างทาง="" พร้อม<="" เมตร=""><td></td><td></td><td></td><td></td><td></td><td></td><td></td><td></td></o>								
			ดิดตั้งป้ายประชาสัมพันธ์ดครงการตามแบบ								
			เทศบาลตำบลกุสุมาลย์กำหนด			_					
			จุดเริ่มต้นโครงการ								
			N =๑๗.๓๒๖๔๖๗ ^୦ E=๑୦๔.๓๔๐๗๘๖ [°]								
			จุดสิ้นสุดโครงการ								
			N=ଭଟ୍ଟା.ଲା୭ଟାଧର୍ଟାଙ୍କି E= ଭଠଝଲାଲ୍ୟଲ୍ୟଙ୍କି							L.	
ම්භ	โครงการก่อสร้าง	เพื่อความสะดวก	-ก่อสร้างถนนคอนกรีตเสริมเหล็กผิวจราจร	ι,	്റ്റ്റ്റ്റ്റ്റ്റ്റ്റ്റ്റ്റ്റ്റ്റ്റ്റ്റ	в		r	_		- มีถนนเพิ่ม
	ถนนคอนกรีตเสริม	ในการเดินทาง	กว้าง ๔.๐๐ เมตร ยาว ๑๙๙.๐๐ เมตร			_				๑ สาย	สาย
	เหล็ก ถนนซอยสระ	สัญจร	ทนา ๐.๑๕ เมตร หรือมีพื้นที่ผิวจราจร								สัญจร เป – มา
	หลวงสามัคคี ๙		คอนกรีตเสริมเหล็กไม่น้อยกว่า ๗๙๖.๐๐								
	(ชุมชนสระทลวง		ตารางเมตร ลงลูกรั้งไหล่ทางกว้างเฉลี่ยข้าง			_					
	สามัคคิ)		ละ ๐.๕๐ เมตร ทั้งสองข้างทาง พร้อม								
			ติดตั้งป้ายประชาสัมพันธ์ดครงการตามแบบ								
			เทศบาลต้ำบลกุสุมาลย์กำหนด								
			จุดเริ่มต้นโครงการ								
			N =ଭମ୍ମ.୩୭୭୪୪୦୦ E=୭୦୪.୩୪୦୪୪୪୦								
			จุดสิ้นสุดโครงการ						_		
			Need monoration Feore managero								

แบบ ผ.๐๒	

กลยุทธ์ที่ ๑ พัฒนาและปรับปรุงโครงสร้างพื้นฐาน แผนงานอตสาหกรรมและการโยกา

					ະະບຸດຈ	งบประมาณและที่ผ่านมา	่านมา	-			I PLENISCI PRP
	2	ę	เป้าหมาย	ଟଙ୍ଜୁଗ	ශ්රීත	ย ตุ ผู้ยุ ม	ଜୁନୁସ୍	୦ଜ୬ଜ	ตัวชั่วด	ผลลัพธ์ที่คาดว่า	ร้าเยิดชาวาเ
3	ไครงการ	วตถุประสงค	(ผลผลิตของโครงการ)	(บาท)	(บาท)	(บาท)	(บาท)	(บาท)	(KPI)	จะได้รับ	หลัก
٩	โครงการก่อสร้าง	เพื่อความสะดวก	-ก่อสร้างถนนคอนกรีตเสริมเหล็กผิวจราจร	I,	<u>د</u> 00,000	r	x		มีถนนเพิ่ม	-มีถนนใช้อย่าง	กองช่าง
	ถนนคอนกรีตเสริม	ในการเดินทาง	กว้าง ๔.๐๐ เมตร ยาว ๑๙๙.๐๐ เมตร						๑ สาย	สะดวกนการ	
	เหล็ก ถนนล้ำห้วยบง	สัญจร	หนา 0.๑๕ เมตร หรือมีพื้นที่ผิวจราจร							สัญจรไป – มา	
	เชื่อมซอยราษฏร์		คอนกรีตเสริมเหล็กไม่น้อยกว่า ๗๙๖.๐๐								
	น้ำรุง ๔ (ซุมซน		ตารางเมตร ลงลูกรังไหล่ทางกว้างเฉลียข้าง								
	ราษฏร์พัฒนา		ละ ๐.๔๐ เมตร ทั้งสองข้างทาง พร้อม	÷							
	2		ติดตั้งป้ายประชาสัมพันธ์ดครงการตามแบบ			þ					
			เทศบาลต้าบลกุสุมาลย์กำหนด								
			จุดเริ่มต้นโครงการ						11		
			N=๑๗.๓๒๔๕๙๘° E=๑୦๔.๓๒๖๘๑๖°								
			จุดสิ้นสุดโครงการ							,	
			N =ଭମ୍ପ.ଜା୭୭୦ମ୍ମଙ୍କ E=ଭ୦ଝ.ଜା୭ଝିଝା୭୭								
୬ଡ	โครงการก่อสร้าง	เพื่อความสะดวก	-ก่อสร้างถนนคอนกรีตเสริมเหล็กผิวจราจร	ĩ	ಡಲ,೦೦೦	ĩ	â	a	มีถนนเพิ่ม	-มิถนนใช้อย่าง	กองซ่าง
	ถนนคอนกรีตเสริม	ในการเดินทาง	กว้าง ๓.๕๐ เมตร ยาว ๔๒.๐๐ เมตร						๑ สาย	สะดวกนการ	
	เหล็กถนนซอยคุ้ม	สัญจร	หนา 0.๑๕ เมตร หรือมีพื้นที่ผิวจราจร							สัญจรไป-มา	
	หลาง ๒ (ซุมซนคุ้ม		คอนกรีตเสริมเหล็กไม่น้อยกว่า ๑๔๗.๐๐								
	หลวง)		ตารางเมตร พร้อมติดตั้งป้าย								
			ประชาสัมพันธ์ดครงการตามแบบเทศบาล								
			ต้าบลกุสุมาลย์กำหนด								
			จุดเริ่มต้นโครงการ								
			N=ඉඞ.෨෨෧෨්෮෪ඁ E=ඉ෮ඦ.෨෨ඁ෬ඁ෮෪෨ඁ								
			จุดสิ้นสุดโครงการ								
			N=								

ที่ โครงก	โครงการ	วัตถุประสงค์		เป้าหมาย (ผลผลิตของโครงการ)	เป้าหมาย (ผลผลิตของโครงการ) (บาท)	าก) (NLR) เวิษิต จุณฑิต	าก) (NLR) เวิษิต จุณฑิต	(หเก) (หเก) เมะะรุกกะ	ระบบระมาณและที่ผ่า ๖๔๖๗ ๒๕๖๗ ๒๕๖๗ (บาท) (บาท) (บาท)	ชสรรมาณและที่ผ่านมา ๒สรรช ๒สรรส ๒สรรส (บาท) (บาท) (บาท) (บาท)
๒๖ โครงการเสริมผิว จราจรถนนลูกรังเพื่อ	เสริมผิว นนลูกรังเพื่อ	เพื่อความสะดวก ในการเดินทาง	-ทำการกรุยทางถา ๕,๒๐๐ ตารางเมตร	-ทำการกรุยทางถางป่ามีพื้นที่ไม่น้อยกว่า ๕,๒๐๐ ตารางเมตร	าางป่ามีพื้นที่ไม่น้อยกว่า -			- «୩୭,୦୦୦	<u>କ</u> ାଞ୍ଚ,୦୦୦	- ๔๓๒,๐๐๐ ถนนลูกรัง
การเกษตรถนน สะเภอด้านซ้าย (ชุมชนพิศาลวิท	การเกษตรถนนห้วย สะเภอด้านซ้าย (ชุมชนพิศาลวิทย์)	สัญจรและขนส่ง พืชพลการเกษตร เพื่อยกระดับ	-ลงลูกรังเสริมผิวจราจร กว้าง ๕.๐๐ เมตร ยาว ๑,๐๔๐ เมตร หนาเฉลี่ย ๐.๔๐ เมตร หรือมีปริมาณลูกรังไม่น้อยกว่า ๒,๐๘๐.๐๐	กว้าง ๕.๐๐ เมตร .ฉลี่ย ๐.๔๐ เมตร ยกว่า ๒,๐๘๐.๐๐	กว้าง ๕.๐๐ เมตร .ฉลี่ย ๐.๔๐ เมตร ยกว่า ๒,๐๘๐.๐๐	กว้าง ๕.๐๐ เมตร .ฉลี่ย ๐.๔๐ เมตร ยกว่า ๒,๐๘๐.๐๐	กว้าง ๕.๐๐ เมตร .ฉลี่ย ๐.๔๐ เมตร ยกว่า ๒,๐๘๐.๐๐	กว้าง ๕.๐๐ เมตร .ฉลี่ย ๐.๔๐ เมตร ยกว่า ๒,๐๘๐.๐๐	กว้าง ๕.๐๐ เมตร .ฉลี่ย ๐.๔๐ เมตร ยกว่า ๒,๐๘๐.๐๐	กว้าง ๕.๐๐ เมตร .ฉลี่ย ๐.๔๐ เมตร ยกว่า ๒,๐๘๐.๐๐
		คุณภาพชีวิตของ ประชาชน	ลูกบาศก์เมตรพร้อมเกรดแต่งเรียบผิวจราจร - ขุดวางท่อระบายน้ำคอนกรีตเสริมเหล็ก	ารีตเสริมเหล็ก	มรียบผิวจราจร ารีตเสริมเหล็ก	เรียบผิวจราจร ารัตเสริมเหล็ก	เรียบผิวจราจร ารีตเสริมเหล็ก	เรียบผิวจราจร ารีตเสริมเทล็ก	มรียบผิวจราจร ารีตเสริมเหล็ก	มรียบผิวจราจร ารีตเสริมเทล็ก
			มอก.ขั้น ๓ ขนาดเส้นผ่านศูนย์กลาง ๐.๔๐	เย็กลาง ๐.๔๐	ย์กลาง ๐.๔๐	ย์กลาง ๐.๔๐	เย็กลาง ๐.๔๐	ย์กลาง ๐.๔๐	เย็กลาง ๐.๔๐	ย์กลาง ๐.๔๐
			ี่ x ๑.๐๐ เมตร จำนวน ๗ จุดๆละ ๖ ท่อน	ๆละ ๖ ท่อน	ๆละ ๖ ท่อน	ๆละ ๖ ท่อน	าละ ๖ ท่อน	ๆละ ๖ ท่อน	ๆละ ๖ ท่อน	ๆละ ๖ ท่อน
			รวม ๔๒ ท่อน พร้อมลงลูกรังกลบหลังท่อ	กลบหลังท่อ	กลบหลังห่อ	กลบหลังท่อ	กลบหลังท่อ	กลบหลังท่อ	กลบหลังพ่อ	กลบหลังท่อ
			พรอมพุคพาบายบระชาเศรพนอเครงการคาม	RI.MELIZDEL	RI ACI INCI		10 11 10 11 11 10 11 11 10 11 11 10 11 11			
			จุดเริ่มต้นโครงการ	2						
			N = ଭର୍ଯ୍ୟା ଶଣ୍ଦ କରା	, accool	° ھەرەرەھە		මා මා මා මා මා මා මා මා මා මා මා මා මා ම	ାଡ୦୦୦ _ୟ ଂ	ାଡ୦୦୦ _ୟ ଂ	ାଡ୦୦୦ _ୟ ଂ
			จุดสิ้นสุดโครงการ		-	-	_			

e

Աղյ	
ଧ.୦୮	

กลยุทธ์ที่ ๑ ห่
_๑ พัฒนาและปรับปรุงโครงสร้างพื้นฐาน

	(ବିଷ	S1] .
	ถนนลูกรั้งเพื่อ การเกษตรลำห้วย	โครงการก่อสร้าง	โครงการ	แผนงานอุตสาหกรรมและการโยธา
พืชพลการเกษตร เพื่อยกระดับ คุณภาพชีวิตของ ประชาชน	ในการเดินทาง สัญจรและขนส่ง	เพื่อความสะดวก	วัตถุประสงค์	มและการโยธา
ยาว ๖๕๐.๐๐ เมตร สูงเฉลี่ย ๐.๘๐ เมตร หรือมีปริมาณดินถมไม่น้อยกว่า ๒,๐๘๐.๐๐ ลูกบาศก์เมตร พร้อมเกรด เกลี่ยแต่งเรียบ -ลงลูกรังผิวจราจร กว้าง ๔.๐๐ เมตร ยาว ๖๕๐.๐๐ เมตร หนาเฉลี่ย ๐.๓๐ เมตร	๑,๓๗๕.๐๐ ตารางเมตร -ถมดินให้เป็นรูปถนน กว้าง ๔.๐๐ เมตร	-ทำการกรุยทางถางป่ามีพื้นที่ไม่น้อยกว่า	เป้าหมาย (ผลผลิตของโครงการ)	
		3	(MLN)	
		<u> </u> ଝ୍ଟ୦,୦୦୦	(กเก) (กเก)	
		25	งบบระมาณและทผานมา เอฮ ่อ๕๖๘ ่อ๕ว าท) (บาท) (บา	D.,
		(1)	เานมา ๒๕๖๙ (บาท)	
		Ĩ.	เอदัฑ่o (บาท)	
	๑ สาย	ถนนลูกรัง	ตัวชี้วัด (KPI)	
สะตวกในการ สญจร ไป – มา	ประโยชน์ร่วมกัน และได้รับความ	-ประชาชนได้ใช้	ผลลัพธ์ที่คาดว่า จะได้รับ	
ພະພາຍ		กองช่าง	หน่วยงาน รับผิดชอบ หลัก	

	ติม	S⊾.	
การเกษตรน้อยสันติ (ชุมชนน้อยสันติ)		โครงการ	แผนงานอุตสาหกรรมและการเยธา
สญจรและขนส่ง พืชพลการเกษตร เพื่อยกระดับ ประชาชน ประชาชน	เพื่อความสะดวก	วัตถุประสงค์	าและการเยอา
 สมดินให้เป็นรูปถนน กว้าง ๕.๐๐ เมตร ยาว ๕๐๐.๐๐ เมตร สูงเฉลี่ย ๐.๕๐ เมตร หรือมีปริมาณดินถมไม่น้อยกว่า ๑,๒๕๐.๐๐ ลูกบาศก์เมตร พร้อมเกรต เกลี่ยแต่งเรียบ สุลุกรังผิวจราจร กว้าง ๕.๐๐ เมตร พร้อมีปริมาณลูกรังไม่น้อยกว่า ๕๐๐.๐๐ ลูกบาศก์เมตร พร้อมเกรตแต่งเรียบผิว จราจร ขุดวางท่อระบายน้ำคอนกรีตเสริมเหลีก มอก.ชั้น ๓ ขนาดเส้นผ่านศูนย์กลาง ๐.๔๐ x ๑.๐๐ เมตร จำนวน ๕ จุดๆละ ๖ ท่อน รวม ๓๐ ท่อน พร้อมลงลูกรังกลบหลังท่อ พร้อมติดตั้งป้ายประชาสัมพันธ์โครงการตาม แบบเทศบาลตำบลกุสุมาลย์กำหนด จุดสิ้นสุดโครงการ N=๑๗.๓๙๒๙๒° E=๑๐๔.๓๓๔๗๒° 	-ทำการกรุยทางถางป่ามีพื้นที่ไม่น้อยกว่า	เป้าหมาย (ผลผลิตของโครงการ)	-
		(ทเก)	
	୩୭୩,୦୦୦	งบประ เกเก)	
	(1	งบประมาณและที่ผ่านมา เวลซ ๒๕๖๘ ๒๕า าท) (บาท) (บา	
	ġ	ร่านมา ๒๕๖๙ (บาท)	
	3 9	๒๕๗๐ (บาท)	
	ถนนลูกรั้ง	ตัวซั้วด (KPI)	
และได้รับความ สญจร ไป – มา	-ประชาชนได้ใช้ าไระโยสบ์ร่ายกับ	ผลลัพธ์ที่คาดว่า จะได้รับ	
യയ	กองซ่าง	หน่วยงาน รับผิดชอบ หลัก	

กลยุทธ์ที่ ๑ พัฒนาและปรับปรุงโครงสร้างพื้นฐาน

กลยุทธ์ที่ ๑ พัฒนาและปรับปรุงโครงสร้างพื้นฐาน แผนงานอตสาหกรรมและการโยธา

แบบ ผ.๐๒

					ຈບປຈະນາ	งบประมาณและที่ผ่านมา	นมา				-
D.	9	e - a	เป้าหมาย	୧୯୬ଜ	ල කිය	ย สุขาย เ	ಶ್ಚಿನಿನ	ଅଙ୍କିଅତ	ตัวชี้วัด	ผลลัพธ์ที่คาดว่า	นเรลาเมือ
z	เครงการ	วตถุบระสงค	(ผลผลิตของโครงการ)	(ขาท)	(บาท)	(บาท)	(บาท)	(บาท)	(KPI)	จะได้รับ	งบุพทุกอุก หลัก
গ্ন	โครงการก่อสร้าง	เพื่อความ	-ทำการกรุยทางถางป่า ดัดต้นไม้ ขุดขนตอต้นไม้		ৰ্ৱেৱ,০০০	30	æ	010	ถนนลูกรัง	-ประชาชนได้ใช้	กองซ่าง
	ขยายไหล่ทางผิว	สะดวกในการ	มีพื้นที่ไม่น้อยกว่า ด,๒๙๖.๐๐ ตารางเมตร						๑ สาย	ประโยชน์ร่วมกัน	
	จราจรลุกรังริมลำ	เดินทางสัญจร	-ทำการถมดินให้เป็นรูปถนนขยายไหล่ทาง กว้างเฉลี่ย							และได้รับความ	
	ห้วยบงตอนบน	และขนส่งพืช	๑.๕๐ เมตร ยาว ๖๓๐.๐๐ เมตร สูงเฉลี่ย ๑.๕๐							สะดวกในการ	
	(ชุมชนราษฏร์	พลการเกษตร	เมตร หรือมีปริมาณลูกรังไม่น้อยกว่า ๑,๔๑๗.๕๐							สัญจรไป – มา	
	พัฒนา)	เพื่อยกระดับ	ลูกบาศก์เมตร พร้อมเกรดเกลี่ยแต่งเรียบ								
		คุณภาพชีวิต	-ทำการลงลูกรังไหล่ทางขยายไหล่ทาง กว้างเฉลี่ย								
		ของประชาชน	๑.๕๐ เมตร ยาว ๖๓๐.๐๐ เมตร สูงเฉลี่ย ๐.๗๐								
			เมตร หรือมีปริมาณลูกรังไม่น้อยกว่า								
			ลูกบาศก์เมตร พร้อมเกรดเกลี่ยแต่งเรียบ								
			-ทำการเสริมผิวลูกรังผิวทางเดิม กว้างเฉลี่ย ๔.๐๐	2							
			เมตร ยาว ๖๓๐.๐๐ เมตร หนาเฉลี่ย ๐.๒๐ เมตร								
			หรือมีบริมาณลูกรังไม่น้อยกว่า ๕๐๔ ลูกบาศก์เมตร								
			พร้อมเกรดเกลี่ยแต่งเรียบ								
			- ขุดวางท่อระบายน้ำคอนกรีตเสริมเหล็ก มอก.ขึ้น ๓								
			ขนาดเส้นผ่านศูนย์กลาง ๐.๔๐ x ๑.๐๐ เมตร จำนวน								
			๙ จุดๆละ ๗ ท่อน รวม ๖๓ ท่อน พร้อมลงลูกรังกลบ								
			หลังท่อพร้อมติดตั้งป้ายประชาสัมพันธ์โครงการตาม								
			แบบเทศบาลตำบลกุสุมาลย์กำหนด								
			จุดเริ่มต้นโครงการ								
			N =								
			จุดสิ้นสุดโครงการ								
			N =								

กลยุทธ์ที่ ๑
พัฒนาและปรับปรุงโครงสร้างพื้นฐาน

ສາ໑		ണ	≤1.	2 _
โครงปรับปรุงฝาบ่อ พักคอนกรีตเสริม เหล็กเป็นฝาตะแกรง เหล็ก ถนนเทศบาล ๑/๑	ขยายไหล่ทาง คอนกรีตเสริมเหลีก ชอยน้อยสันติ ๒ ด้านขวา (ขุมชนน้อย สันติ หมู่ ๖)	โครงการก่อสร้าง	โครงการ	แผนงานอุตสาหกรรมและการโยธา
เพื่อใหมีการ ระบายน้ำได้ สะดวกมากขึ้น	ในการเดินทาง สัญจรและขนส่ง พืชพลการเกษตร เพื่อยกระดับ คุณภาพชีวิตของ ประชาชน	เพื่อความสะดวก	วัตถุประสงค์	งและการโยธา
ปรับปรุงฝาบ่อพักคอนกรีตเสริมเหล็กเป็นฝา ตะแกรงเหล็ก ขนาด ๑.๐๐ x ๑.๐๐ เมตร จำนวน ๓๑ บ่อ จุดเริ่มต้นโครงการ N = ๑๗.๓๓๕๑๙๓° E=๑๐๔.๓๒๕๕๓๔° จุดสิ้นสุดโครงการ	กว้างเฉลี่ย ๐.๖๐ เมตร ระยะทางยาวรวม ๑๐๕.๐๐ เมตร ทนา ๐.๑๕ เมตร หรือมี พื้นที่ผิวจราจร คสล. ไม่น้อยกว่า ๖๓.๐๐ ตารางเมตร จุดเริ่มต้นโครงการ N = ๑๗.๓๓๗๖๐๘° E=๑๐๔.๓๒๖๙๗๖° N =๑๗.๓๓๖๖๔๙° E= ๑๐๔.๓๒๖๙๗๖°	-ขยายไหล่ทางคอนกรีตเสริมเหล็ก ขนาด	เป้าหมาย (ผลผลิตของโครงการ)	
30		8	๒๕๖๖ (บาท)	
ම කම් ,		ৰৰ্ ,০০০	(ทเก) (กเก)	~
τ	11	i.	งบประมาณและที่ผ่านมา เวลซ ่๒๕๖๘ ๒๕ าท) (บาท) (บ	
1		ï	านมา ๒๕๖๙ (บาท)	-
		i	๒๕๗๐ (บาท)	
มีฝาตะแกรง เหล็ก เพิ่ม ดด ป่อ	ම න 12	ถนนลูกรัง	ตัวชี้วัด (KPI)	
-มีการระบายน้ำได้ ดีไม่เกิดน้ำท่วมซัง	ประโยชน์ร่วมกัน และได้รับความ สะดวกในการ สัญจรไป – มา	-ประชาชนได้ใช้	ผลลัพธ์ที่คาดว่า จะได้รับ	
กองซ่า วง	දසාම	กองช่าง	หน่วยงาน รับผิดชอบ หลัก	

	แผนงาน	ที่ โครงการ		๓๒ โครงการขุดวางท่อ	ระบายน้ำคอนกรีต	เสริมเหล็ก พร้อม	บ่อพักน้ำเสีย ถนน	เพศบาล ๑/๓	(สายสายไอยสาธิ)	1000																		
	แผนงานอุตสาหกรรมและการโยธา	วัตถุประสงค์		เพื่อความสะดวก	นการเดินทาง	าญจรและขนส่ง	ง พืชพลการเกษตร	พื่อยกระดับ	อกเกาหเชิ้าแขเอง		01010																	
มและการโยธา วัตถุประสงค์ เพื่อความสะดวก ในการเดินทาง สัญจรและขนส่ง พืชพลการเกษตร ศัณภาพชีวิตของ		เป้าหมาย	(ผลผลิตของโครงการ)	-ช่วงที่ ๑ ขุดวางท่อระบายน้ำคอนกรีตเสริม	เหล็ก มอก.ขึ้น ๓ ขนาด 🖉 ๐.๔๐ x ๑.๐๐	เมตร พร้อมบ่อพักน้ำเสีย ค.ส.ล. ขนาด ๐.๖๐	x o.๖o เมตร จำนวน ๖ บ่อ ปิดฝาบ่อพัก	ด้วยตะแกรงเหล็ก ระยะทางยาวรวม ๗๐.๐๐	เมตร	-ขยายไหล่ทาง คอนกรีตเสริมเหล็ก ขนาดกว้าง	เฉลี่ย 0.๗๐ เมตร ระยะทางยาวรวม ๗๐.๐๐	เมตร หนา 0.๑๕ เมตร หรือมีพื้นที่ผิวจราจร	ค.ส.ล. ไม่น้อยกว่า ๔๖.๘๔ ดารางเมตร	ค.ส.ล. ไม่น้อยกว่า ๔๖.๘๔ ตารางเมตร -ช่วงที่ ๒ ขยายไหล่ทางคอนกรีตเสริมเหล็ก	ค.ส.ล. ไม่น้อยกว่า ๔๖.๘๔ ตารางเมตร -ช่วงที่ ๒ ขยายไหล่ทางคอนกรีตเสริมเหล็ก ขนาดกว้างเฉลี่ย ๑.๐๐ เมตร ระยะทางยาว	ค.ส.ล. ไม่น้อยกว่า ๔๖.๘๔ ตารางเมตร -ช่วงที่ ๒ ขยายไหล่ทางคอนกรีตเสริมเหล็ก ขนาดกว้างเฉลี่ย ๑.๐๐ เมตร ระยะทางยาว รวม ๙๙.๐๐ เมตร ทนา ๐.๑๕ เมตร หรือมี	 ค.ส.ล. ไม่น้อยกว่า ๔๖.๘๔ ตารางเมตร -ช่วงที่ ๒ ขยายไหล่ทางคอนกรีตเสริมเหล็ก ขนาดกว้างเฉลี่ย ๑.๐๐ เมตร ระยะทางยาว รวม ๙๙.๐๐ เมตร ทนา ๐.๑๕ เมตร หรือมี พื้นที่ผิวจราจร ค.ส.ล. ไม่น้อยกว่า ๙๒.๕๒ 	 ค.ส.ล. ไม่น้อยกว่า ๔๖.๘๔ ตารางเมตร -ช่วงที่ ๒ ขยายไหล่ทางคอนกรีตเสริมเหลีก ขนาดกว้างเฉลี่ย ๑.๐๐ เมตร ระยะทางยาว รวม ๙๙.๐๐ เมตร ทนา ๐.๑๕ เมตร หรือมี พื้นที่ผิวจราจร ค.ส.ล. ไม่น้อยกว่า ๙๒.๕๒ ตารางเมตร 	 ค.ส.ล. ไม่น้อยกว่า ๔๖.๘๔ ตารางเมตร -ช่วงที่ ๒ ขยายไหล่ทางคอนกรีตเสริมเหล็ก ขนาดกว้างเฉลี่ย ๑.๐๐ เมตร ระยะทางยาว รวม ๙๙.๐๐ เมตร ทนา ๐.๑๕ เมตร หรือมี พื้นที่ผิวจราจร ค.ส.ล. ไม่น้อยกว่า ๙๒.๕๒ ตารางเมตร -งานปรับปรุงฝาบ่อพักคอนกรีตเสริมเหล็กเป็นฝา 	 ค.ส.ล. ไม่น้อยกว่า ๔๖.๘๔ ตารางเมตร -ช่วงที่ ๒ ขยายไหล่ทางคอนกรีตเสริมเหล็ก ขนาดกว้างเฉลี่ย ๑.๐๐ เมตร ระยะทางยาว รวม ๙๙.๐๐ เมตร ทนา ๐.๑๕ เมตร หรือมี พื้นที่ผิวจราจร ค.ส.ล. ไม่น้อยกว่า ๙๒.๕๒ ตารางเมตร -งานปรับปรุงฝาบ่อพักคอนกรีตเสริมเหล็กเป็นฝา ตะแกรงเหล็ก ขนาด ๐.๘๐ x ๐.๘๐ เมตร 	 ค.ส.ล. ไม่น้อยกว่า ๔๖.๘๔ ตารางเมตร -ช่วงที่ ๒ ขยายไหล่ทางคอนกรีตเสริมเพลีก ขนาดกว้างเฉลี่ย ๑.๐๐ เมตร ระยะทางยาว รวม ๙๙.๐๐ เมตร ทนา ๐.๑๕ เมตร หรือมี พื้นที่ผิวจราจร ค.ส.ล. ไม่น้อยกว่า ๙๒.๕๒ ตารางเมตร -งานปรับปรุงฝาบ่อพักคอนกรีตเสริมเหล็กเป็นฝา ตะแกรงเหล็ก ขนาด ๐.๘๐ x ๐.๘๐ เมตร จำนวน ๗ บ่อ 	 ค.ส.ล. ไม่น้อยกว่า ๔๖.๘๔ ตารางเมตร -ช่วงที่ ๒ ขยายไหล่ทางคอนกรีตเสริมเหล็ก ขนาดกว้างเฉลี่ย ๑.๐๐ เมตร ระยะทางยาว รวม ๙๙.๐๐ เมตร ทนา ๐.๑๕ เมตร หรือมี พื้นที่ผิวจราจร ค.ส.ล. ไม่น้อยกว่า ๙๒.๕๒ ตารางเมตร จานปรับปรุงฝาบ่อพักคอนกรีตเสริมเหล็กเป็นฝา ตะแกรงเหล็ก ขนาด ๐.๘๐ x ๐.๘๐ เมตร จำนวน ๗ บ่อ จุดเริ่มต้นโครงการ ช่วงที่ ๑ 	 ค.ส.ล. ไม่น้อยกว่า ๔๖.๘๔ ตารางเมตร -ช่วงที่ ๒ ขยายไหล่ทางคอนกรีตเสริมเหลีก ขนาดกว้างเฉลี่ย ๑.๐๐ เมตร ระยะทางยาว รวม ๙๙.๐๐ เมตร ทนา ๐.๑๕ เมตร หรือมี พื้นที่ผิวจราจร ค.ส.ล. ไม่น้อยกว่า ๙๒.๕๒ ตารางเมตร จาานปรับปรุงฝาบ่อพักคอนกรีตเสริมเหล็กเป็นฝา ตะแกรงเหล็ก ขนาด ๐.๘๐ x ๐.๘๐ เมตร จำนวน ๗ บ่อ จุดเริ่มต้นโครงการ ข่วงที่ ๑ N = ๑๗.๓๓๗๓๒๓° E=๑๐๔.๓๒๗๖๑๒° 	 ค.ส.ล. ไม่น้อยกว่า ๔๖.๘๔ ตารางเมตร -ช่วงที่ ๒ ขยายไหล่ทางคอนกรีตเสริมเหล็ก ขนาดกว้างเฉลี่ย ๑.๐๐ เมตร ระยะทางยาว รวม ๙๙.๐๐ เมตร ทนา ๐.๑๕ เมตร หรือมี พันที่ผิวจราจร ค.ส.ล. ไม่น้อยกว่า ๙๒.๕๒ ตารางเมตร จานปรับปรุงฝาบ่อพักคอนกรีตเสริมเหล็กเป็นฝา ตะแกรงเหล็ก ขนาด ๐.๘๐ x ๐.๘๐ เมตร จำเนวน ๗ บ่อ จุดเริ่มต้นโครงการ ข้างที่ ๑ N = ๑๗.๓๓๗๗๒๓ E=๑๐๔.๓๒๗๖๑๒° จุดสิ้นสุดโครงการ 	 ค.ส.ล. ไม่น้อยกว่า ๔๖.๘๔ ตารางเมตร -ช่วงที่ ๒ ขยายไหล่ทางคอนกรีตเสริมเหล็ก ขนาดกว้างเฉลี่ย ๑.๐๐ เมตร ระยะทางยาว รวม ๙๙.๐๐ เมตร ทนา ๐.๑๕ เมตร หรือมี พื้นที่ผิวจราจร ค.ส.ล. ไม่น้อยกว่า ๙๒.๕๒ ตารางเมตร -งานปรับปรุงฝาบ่อพักคอนกรีตเสริมเหล็กเป็นฝา ตะแกรงเหล็ก ขนาด ๐.๘๐ x ๐.๘๐ เมตร จุดเริ่มต้นโครงการ ข่วงที่ ๑ N = ๑๗.๓๓๗๓๒๓ E=๑๐๕.๓๓๗๖๑๒° N = ๑๗.๓๓๗๖๑๒° E=๑๐๕.๓๓๗๖๑๒° 	 ค.ส.ล. ไม่น้อยกว่า ๔๖.๘๔ ตารางเมตร -ช่วงที่ ๒ ขยายไหล่ทางคอนกรีตเสริมเหล็ก ขนาดกว้างเฉลี่ย ๑.๐๐ เมตร ระยะทางยาว รวม ๙๙.๐๐ เมตร ทนา ๐.๑๕ เมตร หรือมี พื้นที่ผิวจราจร ค.ส.ล. ไม่น้อยกว่า ๙๒.๕๒ ตารางเมตร จาานปรับปรุงฝาบ่อพักคอนกรีตเสริมเหล็กเป็นฝา ตะแกรงเหล็ก ขนาด ๐.๘๐ x ๐.๘๐ เมตร จำนวน ๗ บ่อ จำนวน ๗ บ่อ จำนวน ๗ บ่อ จุดสิ้นสุดโครงการ N = ๑๗.๓๓๗๗๓๒๓ ๊ E=๑๐๔.๓๓๗๖๑๒ ° ท่วงที่ ๒ 	 ค.ส.ล. ไม่น้อยกว่า ๔๖.๘๔ ตารางเมตร -ช่วงที่ ๒ ขยายไหล่ทางคอนกรีตเสริมเหลีก ขนาดกว้างเฉลี่ย ๑.๐๐ เมตร ระยะทางยาว รวม ๙๙.๐๐ เมตร ทนา ๐.๑๕ เมตร หรือมี พื้นที่ผิวจราจร ค.ส.ล. ไม่น้อยกว่า ๙๒.๕๒ ตารางเมตร -งานปรับปรุงฝาบ่อพักคอนกรีตเสริมเหลีกเป็นฝา ตะแกรงเหล็ก ขนาด ๐.๘๐ x ๐.๘๐ เมตร จำนวน ๗ บ่อ จุดเริ่มต้นโครงการ ข่วงที่ ๑ N = ๑๗.๓๓๗๖๑๒° E=๑๐๔.๓๒๗๐๑๕° ง่วงที่ ๒ N = ๑๗.๓๓๗๖๑๒° E=๑๐๔.๓๒๗๐๑๕° 	 ค.ส.ล. ไม่น้อยกว่า ๔๖.๘๔ ตารางเมตร -ช่วงที่ ๒ ขยายไหล่ทางคอนกรีตเสริมเหลีก ขนาดกว้างเฉลี่ย ๑.๐๐ เมตร ระยะทางยาว รวม ๙๙.๐๐ เมตร ทนา ๐.๑๕ เมตร หรือมี พื้นที่ผิวจราจร ค.ส.ล. ไม่น้อยกว่า ๙๒.๕๒ ตารางเมตร จาานปรับปรุงฝาบ่อพักคอนกรีตเสริมเหล็กเป็นฝา ตะแกรงเหล็ก ขนาด ๐.๘๐ x ๐.๘๐ เมตร จำนวน ๗ บ่อ จุดสิ้นสุดโครงการ N = ๑๗.๓๓๗๗๒๓ E=๑๐๔.๓๒๗๖๑๒° จุดสิ้นสุดโครงการ N = ๑๗.๓๓๗๖๑๒ E= ๑๐๔.๓๒๗๐๑๕° จุดสิ้นสุดโครงการ
	_	୯ (୬୦୦୬) ୯୯୦୬ ଜ୍ଞ	(บาท)	Ē																								
เป้าหมาย (ผลผลิตของโครงการ) -ช่วงที่ ๑ ขุดวางท่อระบายน้ำคอนกรีตเสริม เหล็ก มอก.ขั้น ๓ ขนาด Ø ๐.๔๐ × ๑.๐๐ เมตร พร้อมบ่อพักน้ำเสีย ค.ส.ล. ขนาด ๐.๖๐ × ๐.๖๐ เมตร จำนวน ๖ บ่อ ปิดผ่าบ่อพัก ด้วยตะแกรงเหล็ก ระยะทางยาวรวม ๗๐.๐๐ เมตร	ะ	ക്രയുള	(บาท)	୭୬୬୯,୦୦୦																								
เป้าหมาย เป้าหมาย ๒๕๖๖ ๒๔ (ผลผลิตของโครงการ) (บาพ) (บ เหล็ก มอก.ขั้น ๓ ขนาด Ø ๐.๔๐ x ๑.๐๐ เมตร พร้อมบ่อพักน้ำเสีย ค.ส.ล. ขนาด ๐.๖๐ นมตร พร้อมบ่อพักน้ำเสีย ค.ส.ล. ขนาด ๐.๖๐ เมตร จำนวน ๖ บ่อ ปิดฝาบ่อพัก ด้วยตะแกรงเหล็ก ระยะทางยาวรวม ๗๐.๐๐ เมตร	มาณและพผ	(0000) 2020	(บาท)	Ē																								
เป้าหมาย เป้าหมาย ๒๕๖๖ ๒๔ (ผลผลิตของโครงการ) (บาพ) (บ เหล็ก มอก.ขั้น ๓ ขนาด Ø ๐.๔๐ x ๑.๐๐ เมตร พร้อมบ่อพักน้ำเสีย ค.ส.ล. ขนาด ๐.๖๐ นมตร พร้อมบ่อพักน้ำเสีย ค.ส.ล. ขนาด ๐.๖๐ เมตร จำนวน ๖ บ่อ ปิดฝาบ่อพัก ด้วยตะแกรงเหล็ก ระยะทางยาวรวม ๗๐.๐๐ เมตร	านมา	(ක්සන් ද්යාන්තු	(บาท)	Ŀ.																								
งบประมาณและที่ผ่าว เป้าหมาย ๒๕๖๖ ๒๕๖๗ ๒๕๖๗ -ช่วงที่ ๑ ขุดวางท่อระบายน้ำคอนกรีตเสริม เหล็ก มอก.ขั้น ๓ ขนาด Ø ๐.๔๐ × ๑.๐๐ (บาพ) (บาพ) (บาพ) เหล็ก มอก.ขั้น ๓ ขนาด Ø ๐.๔๐ × ๑.๐๐ ๒๗๔.๐๐๐ ๒๗๔.๐๐๐ ๒๗๔.๐๐๐ เมตร พร้อมบ่อพักน้ำเสีย ค.ส.ล. ขนาด ๐.๖๐ ๒๗๔.๐๐๐ ๒๗๔.๐๐๐ ๒๗๔.๐๐๐ เมตร ท้านวน ๖ บ่อ บิดฝาบ่อพัก ด้ายตะแกรงเหล็ก ระยะทางยาวรวม ๗๐.๐๐ ๒๗๔.๐๐๐ ๒๗๔.๐๐๐ ๒๗๔.๐๐๐ เมตร เมตร จำนวน ๖ บ่อ บิดฝาบ่อพัก มตร ๒๗.๓๖ ๒๗.๓๖ ๒๗.๓๖ เมตร เมตร เมตร เมตร ๒๖ ๒๗.๓๖		(* いか) のほ 激回	(บาท)	ų.																								
เป้าหมาย เป้าหมาย เป้าหมาย เป้าหมาย เป้าหมาย เป้าหมาย -ช่างที่ ๑ ขุดวางท่อระบายน้ำคอนกรีดเสริม เหล็ก มอก.ขั้น ๓ ขนาด Ø ๐.๔๐ × ๑.๐๐ เมตร พร้อมบ่อพักน้ำเลีย ค.ส.ล. ขนาด ๐.๖๐ ๒๙๖๙ ๒๙๖๙ ๒๙๖๙ มตร พร้อมบ่อพักน้ำเลีย ค.ส.ล. ขนาด ๐.๖๐ เมตร จำนวน ๖ บ่อ ปิดฝาบ่อพัก ด้ายตะแกรงเหล็ก ระยะทางยาวราม ๗๐.๐๐ เมตร ๒๗๔,๐๐๐ - - -ขยายใหล่ทาง คอนกรีดเสริมเหล็ก ขนาดกว้าง ๒๗๔,๐๐๐ - - -		ตัวชั้วด	(KPI)	ถนนลูกรัง	๑ สาย																							
เป้าหมาย งบประมาณและที่ผ่านมา เป้าหมาย เครื่อย ๒๕๖๗ ๒๕๖๗ ๒๕๖๗ ๒๕๖๗ ๒๕๖๗ ๒๔๖๗ ๒๔๖๗ ๒๔๖๗ ๒๔๖๗ ๒๔๖๗ ๒๔๖๗ ๒๔๖๗ ๒๔๖๗ ๒๔๖๗ ๒๔๖๗ ๒๔๖๗ ๒๔๖๗ ๒๔๖๗ ๒๔๖๗ ๒๔๖๗ ๒๔๖๗ ๒๓ ๒๓ ๓๓ ๓๓ ๓๓ ๓๓ ๓๓		ผลลัพธ์ที่คาดว่า ละได้รับ	จะได้รับ	-ประชาชนได้ใช้	ประโยชน์ร่วมกัน	และได้รับความ	สะดวกในการ	สัญจร ไป – มา									ī	Đ	ī.	Đ		Đ		Đ				
เป้าหมาย งบประมาณและที่ผ่านมา พัวชี้วัด เป้าหมาย ๒๕๖๙ ๒๕๖๙ ๒๕๖๙ ๒๕๖๙ ๒๕๖๙ ๒๔๖% ๑ ๓ ๓ ๓ ๓ ๓ ๓ ๓ ๓ ๓ ๓ ๓ ๓ ๓ ๓ ๓ ๓ ๓ ๓ ๓		ทน อง เน รับผิดชอบ	หลัก	กองช่าง							90	poli								ā.	÷	÷	2	2	÷.			

กลยุทธ์ที่ ๑ พัฒนาและปรับปรุงโครงสร้างพื้นฐาน ~

5
5
_
പ
Σ
•
0
0

กลยุทธ์ที่ ๑ พัฒนาและปรับปรุงโครงสร้างพื้นฐาน แผนงานอตสาหกรรมและการโยธา

									Ž.	(ŋ	41	<u>ر</u>	ล	<u>ଧ</u> ୀ ୧୧	๓๓ โค	3	S1.		MM19
									พัฒนา)	(ชุมชนราษฏร์	เทศบาล ๑๐/๑	บ่อพักน้ำเสีย ถนน	เสริมเหล็ก พร้อม	ระบายน้ำคอนกรีต	โครงการขุดวางท่อ		ໂລະທາງ		แผนงานอุทธาทกรรกรมเธรากระบ
									ประชาชน	คุณภาพชีวิตของ	เพื่อยกระดับ	พืชพลการเกษตร	สัญจรและขนส่ง	ในการเดินทาง	เพื่อความสะดวก		പ്രച്ചെട്ടു. പ്രച്ചും പ്രച്ചും പ്രച്ചും പ്രപ്രപ്രപ്രപ്രപ്രപ്രപ്രപ്രപ്രപ്രപ്രപ്രപ		1.00161.1286
	N =໑๗.ຓ២໑๙໑໕ ິ E=໑୦໔.ຓຓ໑໔ຓႦ	จุดสิ้นสุดโครงการ	N =ഞെ.ണb๔b๔๑° E=๑୦๔.๓๓๒๖๖๑๗°	จุดเริ่มต้นโครงการ	ตารางเมตร	พื้นที่ผิวจราจร ค.ส.ล. ไม่น้อยกว่า ๑๘๓.๙๓	๒๗๕.๐๐ เมตร ทนา ๐.๑๕ เมตร หรือมี	กว้างเฉลี่ย o.๗๐ เมตร ระยะทางยาวรวม	-ขยายใหล่ทาง คอนกรีตเสริมเหล็ก ขนาด	ยาวรวม ๒๗๕.๐๐ เมตร	ปิดฝาบ่อพักด้วยตะแกรงเหล็ก ระยะทาง	o.๖o x o.๖o เมตร จำนวน ๒๖ บ่อ	เมตร พร้อมบ่อพักน้ำเสีย ค.ส.ล. ขนาด	มอก.ชั้น ๓ ขนาด 🖉 ๐.๔๐ x ๑.๐๐	- ขุดวางทอระบายน้ำคอนกรีตเสริมเหล็ก	(ผลผลิตของโครงการ)	เป้าหมาย		
<u></u> ଅଟ୍ଟା,୦୦୦															ä	(บาท)	୯୯୬ଜ		
000,බෞඛ,ම්ම															്റ്റ്റ്റ്റ്റ്റ്റ്റ്റ്റ്	(บาท)	පිය විස	งบประม	
<u>ම</u> ිටට,ටටට															0	(บาท)	ଅଜ୍ଞାଗ	งบประมาณและที่ผ่านมา	-
<u>ම</u> ට,000															(8)	(ทาท)	ଜଣ୍ଟରୁ	ใมา	
000,000															(11)	(บาท)	මුඥීන්ට		
													๑ สาย	ลูกรัง	ถนน	(KPI)	ตัวชีวิต	e	
									ใป – มา	สัญจร	สะดวกในการ	ได้รับความ	ร่วมกันและ	ใช้ประโยชน์	-ประชาชนได้	ว่าจะได้รับ	ผลลัพธ์ที่คาด	: 	
						ອແ	90								กองช่าง	รับผิดชอบหลัก	หน่วยงาน		

รายละเอียดโครงการพัฒนา

แผนพัฒนาท้องถิ่น พ.ศ.๒๕๖๖-๒๕๗๐ แก้ไข ครั้งที่ ๑/๒๕๖๖

เทศบาลต้าบลกุสุมาลย์ อำเภอกุสุมาลย์ จังหวัดสกลนคร

ก. ยุทธศาสตร์ชาติ ๒๐ ปี ยุทธศาสตร์ที่ ๖ ด้านการปรับสมดุลและพัฒนาระบบการบริหารจัดการภาครัฐ

ข. แผนพัฒนาเศรษฐกิจและสังคมแห่งชาติ ฉบับที่ ๑๓ หมุดหมายที่ ๑๓ ไทยมีภาครัฐที่ทันสมัย มีประสิทธิภาพและตอบโจทย์ประชาชน

ค. Sustainable Development Goals : SDGs เป้าหมายที่ ๑๖ ส่งเสริมสังคมที่สงบสุขและครอบคลุม เพื่อการพัฒนาที่ยั่งยืน ให้ทุกคนเข้าถึงความยุติธรรม และสร้างสถาบันที่มี ประสิทธิภาพ รับผิดชอบ และครอบคลุมในทุกระดับ

จ.ยุทธศาสตร์การพัฒนาจังหวัดที่ ๕ การบริหารกิจการบ้านเมืองที่ดีตามหลักธรรมาภิบาลและความมั่นคง

ง.ยุทธศาสตร์การพัฒนาขององค์กรปกครองส่วนท้องถิ่นในเขตจังหวัดสกลนครที่ ๕ การบริหารกิจการบ้านเมืองที่ดีตามหลักธรรมาภิบาลและความมั่นคง

้ ๕.ยุทธศาสตร์ การบริหารกิจการบ้านเมืองที่ดีตามหลักธรรมาภิบาลและความมั่นคง

กลยุทธ์ที่ ๒ พัฒนาป้องกันและบรรเทาสาธารณภัย รักษาความสงเรียบร้อย

แผนงานบริหารงานทั่วไป

			2		งบปร	งบประมาณและที่ผ่านมา	ง่านมา		e De	e 64-	
≤ 1.	โครงการ	วัตถุประสงค์	เขาพมาย	ಡ ್ಡಿರಿ	ෂඥ්වභ	ಸಿದ್ದಶಿಡ	ଜୁନୁଅ	මඥීභ්ර	NUM/	พิสสพธพาศาพ	Construction of the second sec
			(ผลผลตของเครงการ)	(บาท)	(บาท)	(บาท)	(บาท)	(บาท)	(KPI)	newself.	าบผตาอยาหลา
9	้ดหน้านยู่	เพื่อจัดซ้อวัสดุ-	จัดซื้อหรือการจ้างงาน	୦୦୦,୦୦୦	୦୦୦,ଅଅ	୦୦୦,ଅଡା	୦୦୦,ଜାଜ	୦୦୦,ଅଅ	มีวัสดุใช้	เพื่อให้การ	สำนักปลัด
	ปฏิบัติการร่วม	อุปกรณ์ และ	ของศูนย์ๆ						ปฏิบัติงาน	ปฏิบัติงานมี	
	ในการช่วยเหลือ	จ้างบุคลากร							และบุคลากร	ความคล่องตัว	
	ประชาชนของ	สำหรับใช้ใน							ประจำศูนย์	และมี	
	องค์กรปกครอง	ศูนย์ฯ								ประสิทธิภาพ	
	ส่วนท้องถิ่น										
	อำเภอกุสุมาลย์										
นเร	ด โครงการ			୦୦୦'ବ୍ରଜ	୦୦୦,ଜ୍ରାଜ	୦୦୦'ବ୍ୱଜ୍	୦୦୦,ଜ୍ୱାଜ	୦୦୦'ଜ୍ୱାଜ୍			

<u> </u>
~
~
<u> </u>
مہ ،
_
50
<u> </u>
•
0
<u> </u>
0
u

กลยุทธ์ที่ ๒ พัฒนาป้องกันและบรรเทาสาธารณภัย รักษาความสงเรียบร้อย

แผนงานบริหารงานทั่วไป

					_	_				
ราม							ଟ		S₽.	
ธ โครงการ			กุสุมาลย์	เทศบาลตำบล	ร้องทุกข์	ศูนย์รับเรื่องราว	การดำเนินงาน		โครงการ	
			ในพื้นที่	ของประชาชน	ความเดือดร้อน	ปัญหา	เพื่อรับทราบ		วัตถุประสงค์	
			เดือดร้อน	พื้นที่ที่ได้รับความ	จากประชาชนใน	ร้องเรียนร้องทุกข์	จัดทำแบบรับเรื่อง		(Indiana)	Isclosed by
୦୦୦'ଜଜ							<i>ڏ</i> ,000	(ขาฬ)	ଜୁନ୍ଦୁରନ	
୦୦୦,ଜଡ							¢,000	(บาท)	මඥ්වභ	งบปร
000,@@							¢,000	(ขาฬ)	ย สุขา เ	งบประมาณและที่ผ่านมา
୦୦୦,ଜଣ							¢,000	(บาท)	ತ್ತಿದ್ದಿ	านมา
<u> </u> ଆର୍ଥ,୦୦୦							¢,000	(บาท)	ଇଙ୍କାଠ	
		೫೦೮	ร้อยละ	น้อยกว่า	พอใจไม่	มีความพื่ง	ประชาชน	1 111	(KDI)	ອ ເ ງ ໃ ເ ອ
			ประชาชน	เดือดร้อน	ความ	ปัญหา	ได้รับทราบ	a - ce or a c		ยออพร์พื่อาด
	୦୭୭						กองยุทธศาสตร์		ร้าเยิดสอาเพล้ก	หญ่ายงาย

	แผนงานการรถ	แผนงานการรกษาความสงบภายเน			งบปร	งบประมาณและที่ผ่านมา	านมา		દ ર દ	e 2_	-
≤ 1.	โครงการ	วัตถุประสงค์	้ จิ้ จิ้ จุ้	ଟ୍ଟରୁଜ୍ର	මුද්ධන	รดุษุต	ଜୁନୁସ୍	୦ଜ୬ଗ	65BCB	ผลลพธทศา ต	ที่นวยงาน
			(พลพลตของเครงการ)	(บาท)	(บาท)	(บาท)	(บาท)	(บาท)	INFI	9 ଏକ 64 9 D	
໑	ช้อมแผน	เพื่อฝึกซ้อมแผนใน	-เจ้าหน้าพี่เทศบาล	ഉള്,୦୦୦	ഉള്,୦୦୦	രഭ്,୦୦୦	രഭ്,୦୦୦	ഉര്,000		ซุมซนได้รับ	สำนักปลัด
	ป้องกัน	การป้องกันสา	-ประชาชนทั่วไป						9 953	ความรู้ในด้าน	งานป้องกันๆ
	สาธารณภัย		-หน่วยงานอื่น							การป้องกันภัยฯ	
ଟ	ดำเนินการ		-จัดตั้งจุดอำนวย	୦୦୦,୦୦୭	୦୦୦,୦୯୭	୦୦୦,୦୯୭	୭୦୦,୦୦୦	୦୦୦,୦୦୭	จำนวน	ประชาชนได้รับ	สำนัก
	ป้องกันและ	۲ ۲	ความปลอดภัยในช่วง						เร เกิน เกิน	ความปลอดภัย	ปลัดเทศบาล
	ลดอุบัติภัย	ลดการสูญเสียชีวิต	เทศกาลปีใหม่							ในชีวิตและ	งานป้องกันๆ
	ทางถนน	และทรัพย์สิน	,สงกรานต์							ทรัพย์สิน	
			-จัดซื้อวัสดุในการ								୭
			ป้องกันอุบัติเหตุทาง								୭୦
			ถนน เช่น กรวย								
			จราจร ป้ายจราจร								
			ฯลฯ								
ട	ป้องกันและ	-เพื่อฝึกอบรมให้	ฝึกอบรมให้ความรู้	డ ం,ంంం	డ ం,ంంం	്റ,000	്റ,000	ഭ്ഠ,೦೦೦	ผู้เข้าร่วม	ชุมชนปลอดยา	สำนักปลัด
	แก้ไขปัญหา	ความรู้แก่เยาวชน/	แก่เยาวชนเพื่อพื้นฟู						จำนวน	เสพติดชุมชน	งานป้องกันฯ
	ยาเสพติด	ประชาชน	บ้าบัดรักษาผู้ติดยา						๘๐ คน	เข้มแข็ง	
		-เพื่อฟื้นพูบ้าบัด	เสพติด						-ร้อยละ ๘๐		
		รักษาผู้ติดยา							ความพื้ง		
		เสพติด							พอใจ		
		-ประชาชน/									
		เยาวชนมีส่วนร่วม									
		ในการแก้ไขปัญหา									
		ยาเสพติด									

กลยุทธ์ที่ ๒ พัฒนาป้องกันและบรรเทาสาธารณภัย รักษาความสงเรียบร้อย

			೯೯೯ ಕಾರ್ಷಕ್ರಿಂದರ	៣៥៥,೦೦೦	୩୯୯,୦୦୦	೯೯೯,000	ಕಾ೬ೆಕೆ,೦೦೦			๖ โครงการ	ราม
	ີ () ທີ່ອີ	ซ่อมบ้ารุง							ตามปกติ	n	
	สามารถใช้งาน							งานได้ตามปกติ	ครุภัณฑ์ให้ สาขารอาสงานได้	ครุภัณฑ์	
งานป้องกันๆ	คุณภาพที่	ารี						ช้ารุดให้สามารถใช้	และปรับปรุง	และปรับปรุง	
สำนักปลัด	มีครูภัณฑ์ที่มี	จำนวน	900,000	٥٥٥,000	٥٥٥,000	٥٥٥,000	000,000	-ช่อมแซมครุภัณฑ์ที่	-เพื่อบำรุงรักษา	ค่าบำรุงรักษา	೮
									วัสดุอุปกรณ์	(อปพร.)	
	ความสามารถ								มากขึ้นและจัดซื้อ	พลเรือน	
	ความร้								เรือนให้มีความรู้	ป้องกันภัยฝ่าย	
@	พลเรือนมี	ลู - คน							ป้องกันภัยฝ่ายพล	อาสาสมัคร	
งานป้องกันๆ ด	ป้องกันภัยฝ่าย	ผู้เข้าร่วม						จ้านวน ๘๐ คน	อาสาสมัคร	ทบทวน	
สำนักปลัด	อาสาสมัคร	-จำนวน	¢0,000	ڏo,000	<u>د</u> م,000	¢0,000	¢0,000	จัดอบรม อปพร.	เพื่อพัฒนา	ฝึกอบรมหรือ	ନ୍ଦ
									สาธารณะ		
									เกิดประโยชน์ต่อ		
	 เกิดประโยชน์								กิจกรรมเพื่อให้		
	ปกิบติหน้าที่ให้	୭୦୦ ମଧ୍ୟ							สามัคคีและร่วม		
งานป้องกันๆ	และสามารถ	ผู้เข้าร่วม						9 P34	เกิดความรักความ	อปพร.	
สำนักปลัด	อปพร.มีความรู้	จำนวน	000,00	b0,000	000,00	୦୦୦,୦୦୭	୦୦୦,୦୦୦	จัดกิจกรรม จำนวน	เพื่อให้ อปพร.	จัดกิจกรรมวัน	ጲ
รบผดชอบหลก	วา จะเดรบ	(KPI)	(บาท)	(บาท)	(บาท)	(บาท)	(ขาท)		-		
มเปลยหม	พลสพอทศาต	MP.O.P.IA	୭୯୬୦	ಸಿದ್ಧಶಿಡ	ต พิ พิ พิ	<u></u> සියින ස්	୧୯୬୭	(ยายยุษตตตย์) (การเกิดเกิดเราะ)	วัตถุประสงค์	โครงการ	z:
-	e 1	Se She Se		้านมา	งบประมาณและที่ผ่านมา	งบประ		เรียงกุรเ		1	1.,
									แผนงานการรักษาความสงบภายใน	แผนงานการรักษ	

กลยุทธ์ที่ ๒ พัฒนาป้องกันและบรรเทาสาธารณภัย รักษาความสงเรียบร้อย

แบบ ผ.๐๒

			2		งบประ	งบประมาณและที่ผ่านมา	านมา		Be Ble De		หน่วยงาน
80.	2000	2 2 2 2 2 2 2 2 2 2 2 2 2 2	เป้าหมาย	ଜଙ୍କରୁହ	මඥ්වභ	ต คู่ บู มู	ಶ್ಚಾರಿನ	ଇଙ୍କାଠ			รับผิดชอบ
Y	ELIDEM?	1419 C P P P P P P P P P P P P P P P P P P	(anonigeneric)						(Kア!)	กะเ ตาสูยเป	و
			(พิลพิลตายของเหมืองกาย)	(ขาฬ)	(บาท)	(ขาฬ)	(บาท)	(บาท)			หลก
	ໂຂະາກາຈຢືກລາເຮາ	เพื่อพัฒนาความร้	จัดอบรม/ศึกษาดงาน	000,000	000,000	୦୦୦,୦୦୦	000,000	000,000	จำนวน	ผู้เข้าอบรม	สำนักปลัด
9			(((2000	1000 000 000	
	พัฒนาและเพิ่ม	ความสามารถ							و <u>م</u> 1 1 1 1		
	ง ระสิทธิภาพ	เพื่อเพิ่มศักรภาพ							๑๐๐ คน	และสามารถ	
		9								น้ำความรู้มา	
	(111.9.4)	PITULIAN IN 19								e 9 19	
		ให้แก่ผู้บริหาร								ารากรากรา	
		เพศบาล สมาชิก								ปฏิบตหนาท	2
		สถาเพลงเกล								ให้มี	920
										ประสิทธิภาพ	
		PODIAL MIAL R.)))))	
		เทศบาลและ								มากองณา	
		ผู้นำชุมชน									

กลยุทธ์ที่ ๓ พัฒนาองค์กรและบุคลากร

แบบ ผ.๐๒

มหัวไป เป้าหมาย เปบระมาณและที่ผ่านมา หรือง หลังธ์ที่คาดว่า หลังธ์ที่คาดว่า หลังธ์ที่คาดว่า หลังธ์ที่คาดว่า หลังธ์ที่คาดว่า หลังธ์ที่คาดว่า หลังธ์ที่คาดว่า หลังธ์ที่คาดว่า หนัง <			3		e 	Sd.	F
เป้าหมาย งบบระบานและที่ห่านบา ราสรักล ผลลัพธ์ที่คาคว่า สากริกศการ เพลรักการ เพลรักกร เพลรักการ เพลรักการ เพลรักการ เพลรักการ เพลรักการ เพลรักกร เพ	โครงการปรับปรุง แผนที่ภาษีและ ทะเบียนทรัพย์สิน		าารพัฒนาแผน และกระบวนการ จัดหาพัสดุ	ารยธรรมภายเน งงค์กร	ครงการส่งเสริม าุณธรรมและ -	ត្រៃទុស្សា	ผนงานบริหารงานข้
เบาระมาณและที่ผ่านมา หลลัพธ์ที่การนำ ผลลัพธ์ที่การนำ หลลัพธ์ที่การนำ หลลัพธ์ที่การนำ หลลัพธ์ที่การนำ หลลัพธ์ที่การนำ หลลัพธ์ที่การนำ หลลัพธ์ที่การนำ หลลัพธ์ที่การนำ หลลัพธ์ที่การนำ หละโด้รีน หละโด้ร	เพื่อเพิ่ม ประสิทธิภาพใน การจัดเก็บภาษี ท้องถิ่นได้อย่าง ครบถ้วนถูกต้อง	ใช้เป็นข้อมูลใน การรายงาน ผู้บริหาร	เพื่อปรับปรุงการ ดำเนินงานด้าน จัดซื้อจัดจ้างและ	จดนกอบรม เช่นค่าอาหาร เครื่องดื่ม ค่าจัด สถานที่ ค่าวัสดุ อุปกรณ์ ฯลฯ	เพื่อจ่ายเป็น ค่าใช้จ่ายในการ	วัตถุประสงค์	้ำไป
งบบระมาณและที่ห่านมา ดัสรัชวัต เบาท) เมลลัพธ์ที่คาดาว่า เบาท) เมลลัพธ์ที่คาดาว่า เบาท) ๑๓๐,๐๐๐๐ ๓๐,๐๐๐๐ ๓๐,๐๐๐๐ ๓๐,๐๐๐๐ ๓๐,๐๐๐๐ ๓๐,๐๐๐๐ ๓๐,๐๐๐๐ ๓๐,๐๐๐๐ ๓๐,๐๐๐๐ ๓๐,๐๐๐๐ ๓๐,๐๐๐ ๓๐,๐๐๐ ๗๐,๐๐๐ ๗๐,๐๐๐ ๗๐,๐๐๐ ๗๐,๐๐๐ ๗๐,๐๐๐ ๗๐,๐๐๐ ๗๐,๐๐๐ ๗๐,๐๐๐ ๗๐,๐๐๐ ๗๐,๐๐๐ ๗๐,๐๐๐ ๗๐,๐๐๐ ๗๐,๐๐๐ ๗๐,๐๐๐ ๗๐,๐๐๐ ๗๐,๐๐๐ ๗๐,๐๐๐ ๗๐,๐๐๐ ๗๐,๐๐ ๗๐,๐๐ ๗๐,๐๐๐ ๗๐,๐๐ ๗๐,๐๐๐ ๗๐,๐๐ ๗๐,๐๐ ๗๐,๐๐ ๗๐,๐๐ ๗๐,๐๐๐ ๗๐,๐๐ ๗๐,๐๐ ๗๐,๐๐ ๗๐,๐๐ ๗๐,๐๐ ๗๐,๐๐ ๗๐,๐๐ ๗๐,๐๐ ๗๐,๐๐ ๗๐,๐๐ ๗๐,๐๐ ๗๐,๗,๗,๗,๗,๗,๗,๗,๗,๗,๗,๗,๗,๗,๗,๗,๗,๗,๗,	ปรับปรุงระบบ แผนที่ภาษีและ ทะเบียนทรัพย์สิน ให้ถูกต้องและ เป็นปัจจุบัน	อบรมให้ความรู้ แก่เจ้าหน้าที่ ผู้ปฏิบัติงานด้าน พัสดุ	เพื่อจ่ายเป็นค่า เอกสาร อาหาร ว่างในการจัด	เทคบาส พนักงานเทศบาล และพนักงานจ้าง ของเทศบาล	ผู้บริหารเทศบาล สมาชิกสภา	เป้าหมาย (ผลผลิตของ โครงการ)	
ระมาถนและที่ผ่านมา เลลัพธ์ที่คาดว่า ตัวขี้วัด ผลลัพธ์ที่คาดว่า เกินบทท) เป็นทท) เป็นทท) เกินทท) เกินทท) เกินทท) เกินที่ว่ามมี ๑๐๐๐๐ ๑๐๐๐๐ ๑๐๐๐๐ ผู้เข้าร่ามมี ความรู้เกียวการ เกินวาน ผู้เข้าร่ามมี ความรู้เกียวการ จะได้รับ เกินวาน ผู้เข้าร่ามมี ความรู้เกียวการ เริงการ เกินวาน เริงการจัดการ เริงการ เกิยยิดหลักธรร เริงการจัดการ เริงการ เริงการจัดการ เริงการจัดการ เริงการจัดการ เริงการจัดการ เริงการ เริงการจัดการ เริงการ เริงกร	ڏ0,000		ب ,000		ണഠ,୦୦୦	ษ๕๖๖ (บาท)	
เปลส์ หัวชี้วัด ผลลัพธ์ที่คาดว่า ((บาท) ผลลัพธ์ที่คาดว่า ((บาท) ทท) (บาท) ตาวชี้วัด จะได้รับ ((บาท) จะได้รับ ((บาท) ตาวเร็กการ จำนวาน ผู้เข้าร่วมมี ความรู้เกี่ยวการ จำนวาน ความรู้เกี่ยวการ เกี่ยรการจัดการ จำนวาน ความรู้เกี่ยวการ เรื่อยการ น่อยกาว่า ความรู้เกี่ยวการ เกี่ยรการจัดการ มาลิบาล มาลิบาล ๑๐๐๐ ผู้ปฏิบัติงานมี พอใจไม่ ช้อมูลในการ ร้อยละ มาลิบาล กระบานการ จัดชี้อจัดจ้างให้มี ประสิทธิภาพ ประสิทธิภาพ ประสิทธิภาพ เมละทะเบีย จัดเก็บ มาสิบาล เมละทะเบีย เมละทะเบีย เมละทะเบีย เมละทะเบีย เมละทะเบีย เมละทะเบีย เมละทาง เป็นปัจจุบัน	i		<i>ڏ</i> ,000		ണഠ,೦೦೦	รุกกระ เกม (กาม)	
เปลส์ หัวชี้วัด ผลลัพธ์ที่คาดว่า เทท) (บาท) (เปท) จะได้รับ (เปท) ๑๐๐๐ ผู้เข้าร่วมมี ๑๐๐ คน ความรู้เกี่ยวการ จำนวน ความรู้เกี่ยวการ จำนวน ๑๐๐ คน เพียปิดหลักธรร จำนวน มาวิบาล มาวิบาล จำนวน เดียปิดหลักธรร มาวิบาล มาวิบาล ๑๐๐ คน เดียปิดหลักธรร มาวิบาล มาวิบาล เกียาวามพื่ง ผู้ปฏิบัติงานมี เจอมูลในการ ร้อยละ หัดเรียงานการ จัดสี่อจัดจ้างให้มี บระสิทธิภาพ - ๔๐,๐๐๐ ประสิทธิภา เพคบาล ระบบนแผนเทีภาษี และทะเบีย จัดเก็บ ประสิทธิภา เพคบาล - เทคบาล เป็นปัจจุบัน เป็นปัจจุบัน เป็นปัจจุบัน	دن 0,00000000000000000000000000000000000		چ,000		ണഠ,୦୦୦	เมาณและที่ผ่า ๒๕๖๘ (บาท)	-
 หัวชี้วัด ผลลัพธ์ที่คาดว่า (KPI) จะได้รีบ ผู้เข้าร่วมมี โครงการ ความรู้เกี่ยวการ จำนวน บริหารจัดการ ๑๐๐ คน บริหารจัดการ มาภิบาล มาภิบาล มาภิบาล ร้อยละ กระบวนการ ร้อยละ กระบวนการ ร้อยละ กระบวนการ มจต้อจัดจ้างให้มี บระสิทธิภาพ ประสิทธิภาพ ประสิทธิภาพ ประสิทธิภาพ บระสิทธิภาพ เละทะเบีย งัดเก็บ บทรัพย์สินใน ภาษีของ เขตเทศบาล เพศบาล ครบถ้านถูกต้อง เป็นปัจจุบัน 	1		ھ,000		ണഠ,୦୦୦	านมา ๒๕๖๙ (บาท)	
ผลลัพธ์ที่คาดว่า จะได้รับ ผู้เข้าร่วมมี ความรู้เกี่ยวการ โดยยึดหลักธรร มาภิบาล ทระบานผนที่ภารี พัฒนาแผนและ กระบานผนที่ภารี จัดซื้อจัดจ้างให้มี ประสิทธิภาพ ประสิทธิภาพ ประสิทธิภาพ เละทะเบีย บทรัพย์สินใน เขตเทศบาล ครบถ้วนถูกต้อง เป็นปัจจุบัน	ق 0,000 000		¢,000		ണഠ,୦୦୦	๒๕๗๐ (บาท)	
นี้ ก็ที่มี เมื่อง เป็น เป็น เป็น เป็น เป็น เป็น เป็น เป็น	ประสทธม าพในการ จัดเก็บ ภาษีของ เทศบาล	ร้อยละ	มีความพึ่ง พอใจไม่ น้อยกว่า	000 Alt			
หน่วยงาน สำนักปลัด กองคลัง ภองคลัง	ระบบแผนทมาาษ และทะเบีย บทรัพย์สินใน เขตเทศบาล ครบถ้วนถูกต้อง เป็นปัจจุบัน	กระบวนการ จัดซ้อจัดจ้างให้มี ประสิทธิภาพ	ผู้ปฏิบัติงานมี ข้อมูลในการ พัฒนาแผนและ	โดยยึดหลักธรร มาภิบาล	ผู้เข้าร่วมมี ความรู้เกี่ยวการ าริหารจัดการ	ผลลัพธ์ที่คาดว่า จะได้รับ	
	1184 496 49	e	กองคลัง		สำนักปลัด	หน่วยงาน รับผิดชอบหลัก	

กลยุทธ์ที่ ๓ พัฒนาองค์กรและบุคลากร

แบบ ผ.๐๒

เกมนงานบริหารงานทั่วไป เป้าหมาย เป้าหม
เป็าหมาย งบระมาณและที่ผ่านมา ด้รรัก ผลลัพธ์ที่คาดว่า 1ระสงค์ (แลผลิตขอโครงการ) ๒๕๖๙ ๒๕๖๙ ๒๕๖๙ ๒๕๖๙ ๒๕๖๙ ๒๕๖๙ ๒๔๙๖๙ ๒๔๙๖๙ ๒๔๖๙ ๒๔๖๙ ๒๔๖๙ ๒๔๖๙ ๒๔๖๙ ๒๔๖๙ ๒๔๖๙ ๒๔๖๙ ๒๔๖๙ ๒๔๖๙ ๒๔๖๙ ๒๔๖๙ ๒๔๖๙ ๒๔๖๙ ๒๔๙๖๙ ๒๔๙๖๙ ๒๔๖๙ ๒๔๖๙ ๒๔๖๙ ๒๔๖๙ ๒๔๖๙ ๒๔๖๙ ๒๔๖๙ ๒๔๖๙ ๒๔๖๙ ๒๔๖๙ ๒๔๖๙ ๒๔๖% ๒๔๖% ๒๔๖% ๒๔๖% ๒๔๖% ๒๔๖% ๒๔๖% ๒๔๖% <
เป้าหมาย งบประมายและที่ผ่านมา ตัวขั้วด ผลลัพธ์ที่คาดว่า ประสงค์ (ผลผลิตขอโครงการ) ๒๔๖๖ ๒๔๖๐ ๒๔๖๐ ๒๔๖๐ ๒๔๖๐ ๒๔๖๐ ๒๔๖๐ ๒๔๖๐ ๒๔๖๐ ๒๔๖๐ ๒๔๖๐ ๒๔๖๐ ๒๔๖๐ ๒๔๖๐ ๒๔๖๐ ๒๔๖๐ ๖๐๐๐ ๑๐,๐๐๐ ๑๐,๐๐๐ ๑๐,๐๐๐ ๑๐,๐๐๐ ๑๐,๐๐๐ ๑๐,๐๐๐ ๑๐,๐๐๐ ๑๐,๐๐๐ ๑๐,๐๐๐ ๑๐,๐๐๐ ๑๐,๐๐๐ ๑๐,๐๐๐ ๑๐,๐๐๐ ๑๐,๐๐๐ ๑๐,๐๐๐ ๑๐,๐๐๐ ๑๐,๐๐๐ ๑๐,๐๐๐ ๑บรมพีง ๑๖.๖ ๑๐,๐๐๐ ๑๐,๐๐๐ ๑บรมพีง ๑๖.๖ ๑๖.๖ ๑๖.๖ ๑๖.๖ ๑๖.๖ ๒.๖ ๒.๖ ๒.๖ ๒.๖ ๒.๖ ๒.๖ ๒.๖ ๒.๖ ๒.๖ ๒.๖ ๒.๖ ๒.๖ ๒.๖ ๒.๖
เป็นสีเปอง เป็นสี
งบประมาณและที่ห่านมา ตัวซีวัด ผลลัพธ์ที่คาดว่า ๒๕๖๙ ๒๕๖๙ ๒๕๖๙ ๒๕๖๐ ผลลัพธ์ที่คาดว่า (บาท) (บาท) (บาท) (บาท) (บาท) ระเดีรับ ๑๐,๐๐๐ ๑๐,๐๐๐ ๑๐,๐๐๐ ๑๐,๐๐๐ ๑๐,๐๐๐ ผู้เข้ารับการ คณะกรรมการ ๑๒.๖๐๐ ๑๐,๐๐๐ ๑๐,๐๐๐ ๑๐,๐๐๐ ผู้เข้ารับการ คณะกรรมการ ๑๒.๖๐๐ ๑๐,๐๐๐ ๑๐,๐๐๐ ๑๐,๐๐๐ ผู้เข้ารับการ คณะกรรมการ ๑๖.๖๐๐ ๑๐,๐๐๐ ๑๐,๐๐๐ ๑๐,๐๐๐ ผู้เข้ารับการ คณะกรรมการ ๑๖.๖๐๐ ๑๐,๐๐๐ ๑๐,๐๐๐ ๑๐,๖๐๐ ๑๐,๖๐๐ ๒ ๒ ๓.๖ ๒๒ ๑๐,๐๐๐ ๑๐,๐๐๐ ๑๐,๖๐๐ ๒ ๒ ๓.๖ ๑ ๒ ๒ ๓.๖ ๒๒ ๒ ๒ ๑๐,๖๐๐ ๒ ๒ ๒ ๒ ๓.๖ ๒ ๒ ๒ ๓.๖ ๒ ๒ ๒ ๒ ๒ ๒ ๒ ๒ ๒ ๒ ๒ ๒ ๒ ๒ ๒ ๒ ๒ ๒ ๒
ระรมายมและที่น่านมา ดังอี้วัด ผสลัพธ์ที่คาดว่า ๒๕๖๙ ๒๕๗๐ (บาท) ๒๕๗๐ (บาท) ๒๕๗๐ (บาท) ๒๕๗๐ (บาท) ผสลัพธ์ที่คาดว่า ๑๐,๐๐๐ ๑๐,๐๐๐ ๑๐,๐๐๐ ๑บรมพืง ๑บรมพืง จะได้รับ ๑บรมพืง ๑บรมพึง ๑บรมพึง คณะกรรมการ อบรมพึง ตรวจสอบการ อย่างถูกต้อง ๑๐% ๖๐% ๑ย่างถูกต้อง ๑ย่างถูกต้อง
 พี่ผ่านมา ๒๕๖๙ ๒๕๗๐ (КР) (บาท) ๑๐,๐๐๐ ๑๐,๐๐๐ ๑๐,๐๐๐ ผู้เข้ารับการ คณะกรรมการ อบรมพึง ตรวจสอบการ อบรมพึง พอใจ ไม่ จ้างทำหน้าที่ น้อยกว่า ๖๐% อย่างถูกต้อง
ร้อส ษณ์ท่อ (KPI) ผลลัพธ์ที่คาดว่า (UาM) (UTM) ผีเข้ารับการ คณะกรรมการ อบรมพึง ตรวจสอบการ พอใจ ไม่ ตรวจสอบการ ม้อยกว่า ตรวจรับพัสดุ อย่างถูกต้อง
 ตัวชี้วัด ผลลัพธ์ที่คาดว่า (KPI) จะได้รับ อบรมพึง คณะกรรมการ อบรมพึง ตรวจสอบการ พอใจ ไม่ ตรวจสอบการ ม้อยกว่า ตรวจรับพัสดุ อย่างถูกต้อง
ผลลัพธ์ที่คาดว่า จะได้รับ ตรวจสอบการ จ้างทำหน้าที่ ตรวจรับพัสดุ อย่างถูกต้อง
หน่วยงาน รับผิดชอบหลัก กองคลัง

ราม

๕ โครงการ

ම (0,000 ම ම (0,000)) (0,000)) (0,000)) (0,000)) (0,000)) (0,000)) (0,000)) (0,000)) (0,000)) (0,000)) (0,00)

000,0386 000,0386 000,0386

กลยุทธ์ที่ ๓ พัฒนาองค์กรและบุคลากร

แบบ ผ.๐๒

৵৵৶

2	
2	
5	
-	
õ	
3	

າຄຍຸ
พธิพิ
ี่≲ื่. ค
¶% ¶%
มน
าส่งเ
ด้รู
่าแล
ะสุ
นับร
นนเ
การ
พัฒ
านา
การ
E.
างกั
ารป
กลยุทธ์ที่ ๔ พัฒนาส่งเสริมและสนับสนุนการพัฒนาการเมืองการปกครอง
503

			k		งบปร	งบประมาณและที่ผ่านมา	านมา		Be 200 200 200 200	ยาววิชาร์ชาดาด	นคราสตร์เห
≾ 1.	โครงการ	วัตถุประสงค์	เบาหมาย	୧୧୯୬ଜ	මරේවන්	ಸಿದ್ದಶಿಡ	ଜୁଟ୍ନରୁ	ଇଝ୍ଲା୦		การะได้รัง	ร้ำเผิดชอาเพล้ก
			(ผลผลตของเครงการ)	(บาท)	(บาท)	(บาท)	(บาท)	(บาท)			
9	โครงการ	เพื่อเป็นค่าใช้จ่าย	จัดการเสือกตั้ง	000,000	000,000	്രാ,000	٥٥٥,000	٥٥٥,000	สามารถ	การจัดการ	สำนักปลัด
	เลือกตั้งสมาชิก	สำหรับจัดการ	สมาชิกสภาท้องถิ่น						จัดการ	การเลือกตั้ง	
	สภาท้องถิ่น	การเสือกตั้ง	และหรือผู้บริหาร						เลือกตั้ง	เป็นไปด้วย	
	และหรือ	ของเทศบาลต้ำบล	ท้องถิ่น						ตาม กกต.	ความ	
	ราชรูป เมื	กสมาลย์กรณี							ส่งให้มีการ	เรียบร้อย	
	ท้องถิ่น	ครบวาระ ยบสภา							เสือกตั้ง	มีประสิทิภาพ	
		กรณีแทนตำแหน่ง									۵
		พี่ว่าง กรณี กกต.									ر مر ق
		ส่งให้เลือกตั้งใหม่									
		และกรณีอื่น ๆ									
ଟ	โครงการจัด	เพื่อเป็นค่าใช้จ่าย	เพื่อจัดงานรัฐพิธี	ണഠ,୦୦୦	ബഠ,୦୦୦	ണഠ,୦୦୦	ണഠ,୦୦୦	ണഠ,୦୦୦	จัดงานรัฐ	ความสามารถ	สำนักปลัด
	งานรัฐพิธี	ในการดำเนินการ	ต่างๆ						พิธีตาม	ดำเนินการจัด	
	ł	จัดงานรัฐพิธี							นโยบาย	งานรัฐพิธี	
		1							พี่รัฐบาล	เป็นไปด้วย	
									กำหนด	ความ	
										เรียบร้อย	

PPM PALINE CALLER PAMPA		2		งบประม	มาณและที่ผ่านมา	นมา		e De	2000 2000	
พี่ โครงการ	วัตถประสงค์	เปาหมาย	୯ ୯ ୯ ୬ ଜ	ශිය්ටත	ଅଜ୍ନଅଜ୍ର	ନସ୍କୁଥଜ	ଜୁଣ୍ଟାଠ			
	4	(ผลผลตของเครงการ)	(บาท)	(บาท)	(บาฑ)	(บาท)	(บาท)	(NFI)	9 40 61 9 C	
๓ โครงการรับ-ส่ง	เพื่อเตรียมการ	ข้าราชการและประชาชนที่ร่วม	ണഠ,୦୦୦	ണഠ,୦୦୦	ണഠ,୦୦୦	ണഠ,୦୦୦	ണഠ,୦୦୦	เตรียมการ	การรับ - ส่ง	สำนักปลัด
	รับ-ส่งเสด็จพระ	โครงการได้รับ-ส่งเสด็จ						รับ-ส่งเสด็จ	เสด็จเป็นไปด้วย	
สมเด็จ พระ	บาท สมเด็จ								ความเรียบร้อย	
เจ้าอย่หัว และ	พระเจ้าอยู่หัว								สมพระเกียรติ	
e	4									
พระบรมวงศานุ	และพระบรม									
วงศ์	วงศานุวงศ์									:
๔ โครงการจัดงาน	เพื่อให้ข้าราชการ	คณะผู้บริหาร	000,00	୦୦୦,୦୦	७०,००७	୦୦୦,୦୦୭	୦୦୦,୦୦୦	ผู้เข้าร่วม	คณะผู้บริหาร	สำนักปลัด
วันเทศบาล	พนักงานเทศบาล	พนักงานเทศบาล						โครงการ	พนักงาน	
	เล็งเห็น	ประชาชนทั่วไป						จำนวน	เทศบาล	
	ความสำคัญของ							๑๐๐ คน	ประชาชนทั่วไป	
	วันเทศบาล								เล็งเท็น	
									ความสำคัญของ	
									วันเทศบาล	
๕ โครงการติดตั้ง	เพื่อพัฒนาระบบ	จิตตั้งระบบเครื่องกระจายเสียงทางไกล	6	ଝ ଙ୍କ៦,୦୦୦	a .	Ĩ	N.	พัฒนาระบบ	การประสัมพันธ์	กองยุทธศาสตร์ฯ
	การให้บริการ	อัตโนมัติชนิดไร้สายระบบทัชสกรีน						การให้บริการ	ข้อมูล ข่าวสาร	
กระจายเสียง	ด้านการ	ประกอบด้วย						ด้านการประชา	ให้แก่ประชาชน	
ทางไกลอัตโนมัติ		-ชุดภาคสงสญญาณ (แมขาย) เครองสง						สัม พันธ์ข้อมูล	ได้รับทราบ	
ชนิดไร้สาย		ด เครื่อง พร้อมอปกรณ์การติดตั้งครบชด						ข่าวสาร ให้แก่	มีความชัดเจน	
	ให้แก่ประชาชน	จำนวน ๑ จุด						ประชาชน ให้มี	และครอบคลุม	
	ในเขตพื้นที่ชุมชน	-ขุดภาครับสัญญาณ (ลูกข่าย) เครื่องรับ						ประสิทธิภาพ	พื้นที่	
		สัญญาณ ๑ เครื่อง พร้อมอุปกรณ์การติดตั้ง						มากยิ่งขึ้น		
		ครบซุด รวมดิดตั้งชุดภาครับสัญาณจำนวน								
		๔ จุด เนเขตพนทชุมชนเทศบาลตาบล								
		ารี่หลายการ เกละสายเป็นหน้าระความเป็นระความเป็น								

กลยุทธ์ที่ ๔ พัฒนาส่งเสริมและสนับสนุนการพัฒนาการเมืองการปกครอง

แบบ ผ.๐๒

୦୯୬୦

-
~
Ċ,
ھے
<u> </u>
50
_
•
0
ß
ى

กลยุทธ์ที่ ๔ พัฒนาส่งเสริมและสนับสนุนการพัฒนาการเมืองการปกครอง แผนงานบริหารงานทั่วไป

2	-			_	_	-						۔مے		
ราม						-	e	<i></i>	101	೮ ~1		S₽.		5
๖ โครงการ				ช่วงที่ ๒	ไร้สาย	อัตโนมัติชนิด	เสียงทางใกล	เครื่องกระจาย	ติดดังระบบ	โครงการ		โครงการ		
				ในเขตพื้นที่ชุมชน	ให้แก่ประชาชน	ข้อมูล ข่าวสาร	ประชาสัมพันธ์	ด้านการ	การให้บริการ	เพื่อพัฒนาระบบ		วัตถุประสงค์		
	กำหนด	พี่เทศบาลตำบลกุสุมาลย์	ตามแบบ ปร.๔ แบบ ปร.๕	ตำบลกุสุมาลย์ รายละเอียด	ในเขตพื้นที่ชุมชนเทศบาล	ภาครับสัญาณจำนวน ๖ จุด	ติดตั้งครบชุด รวมติดตั้งชุด	๖ เครื่อง พร้อมอุปกรณ์การ	(ลูกข่าย) เครื่องรับสัญญาณ	ติดตั้งชุดภาครับสัญญาณ	(พฤพฤษาขยุ่งหางการ)			
ඉදුරාදුම										1	(ขาท)	୯୯୬ଜ		
୭,୦๙๘,୭୦୦										୦୦୦,୭୦୦	(บาท)	ଜୁନୁଅଜ	งบประว	
ರಂಂಂಂಶಾಶ	ŝ									X	(ขาท)	รดสูต	งบประมาณและที่ผ่านมา	
ඉශ්ර,೦೦೦										ï	(บาท)	ಶ್ಚಾರ್	นมา	
940,000										a	(บาฑ)	ାଜୁ ଆ ଅନୁ		
			มากยิ่งขืน	ประสิทธิภาพ	ประชาชน ไห้มี	ข่าวสาร เหแก	สัม พันธ์ขอมูล	ด้านการประชา	การไห้บริการ	พัฒนาระบบ		(KPI)	ตัวสิ้วด	
					ครอบคลุมพื้นที่	ความชดเจนและ	โดรบทราบม	เหแกประชาชน	ขอมูล ขาวสาร	การประสัมพันธ์		ว่าจะได้รับ	ผลลัพธ์ที่คาด	
										กองยุทธศาสตร์ฯ		รับผิดชอบหลัก	หน่วยงาน	

গ্রহূত

กลยุทธ์ที่ ๔ พัฒนาส่งเสริมและสนับสนุนการพัฒนาการเมืองการปกครอง แต่บวทสร้างความเข้มแข้งตลงชมชน

สาม	ଟ	۵ ۲۱.
๓ โครงการ	อบรมให้ความรู้ความ พรบ. ข้อมูลข่าวสาร ของราชการ พ.ศ. ๒๕๔๐	โครงการ วัตถุประสงค์ โครงการอบรมให้ ความรู้ด้านกฎหมาย ประชาชนได้มีความรู้เ แก่ประชาชน คุมชนได้มีความรู้เ กฎหมายใกล้ตัว
	เพื่อให้ผู้เข้าอบรมมี ความรู้เกี่ยวกับสิทธิ หน้าที่ในการเข้าถึง ข้อมูลข่าวสารตาม พรบ.ข้อมูลข่าวสารๆ	วัตถุประสงค์ เพื่ออบรมให้ ประชาชนและผู้น้ำ ชุมชนได้มีความรู้เรื่อง กฎหมายใกล้ตัว
	เพื่อจ่ายเป็นค่าเอกสาร อาหารว่าง ในการจัดอบรมให้ความรู้แก่ ประชาชน	เป้าหมาย (ผลผลิตของโครงการ) จัดอบรมให้ความรู้ทางกฎหมายแก่ ประชาชน ๑ ครั้ง
ണഠ,୦୦୦	9 ,0 00 00	ວວວ,ວອ
ണഠ,୦୦୦	90 ,00 00	งบประม ๒๕๖๗ (บาท) ๒๐,๐๐๐
ano,000	9 0 0 0 0	งบประมาณและที่ผ่านมา ย๕๖๗ ๒๕๖๘ ๒๕๖ (บาท) (บาท) (บาท (บาท) ๒๐,๐๐๐ ๒๐,๐๐
ano,000	9 0 0 0 0 0 0 0	่านมา ๒๕๖๙ ๒๕๗๐ (บาท) (บาท) ๒๐,๐๐๐ ๒๐,๐๐๐
ണഠ,୦୦୦	9 ,0 00	ยเส้เฟอ (บาท) ๒๐,୦୦୦
	นูเข้ารัวม&o คน	ตัวชี้วัด (KPI) จำนวนผู้เข้าร่วม ๑๐๐ คน
	ประชาชนความรู้ เกี่ยวกับสิทธิ หน้าที่ในการ เข้าถึงข้อมูล ข่าวสาร ตาม พรบ.ช้อมูล ข่าวสาร	ผลลัพธ์ที่คาด ว่าจะได้รับ ประชาชนมี ความรู้ความ เข้าใจด้าน กฎหมาย
	กองยุทธ เทร พวดด	หน่วยงาน รับผิดชอบหลัก กองยุทธศาสตร์

_	
2	
مے	
Σ	
•	
0	
3	

<u>_</u>

	D)
	ല്ല
	٦ ^۲
	ธิที่
	<u> </u>
	re
	°ت
	Ъ
ĉ	٩٢
	ß
	ลึเ
	ഷ്
	2
5	n
ŝ	าร
<u>.</u>	<u>-</u> 91
	ے م
	ษาเกี่ยวกับระบบประชาธิปไตยอันว่
	<u>ک</u>
	ڌ
	ຖື
	5
	ee
	مے
	ے
	പ്പ
	å
	പ്പ
	گ
	8
	e.
	ະ
	22
	∑ צ
	ee
	۳v
	ב
	e.
	3
	പ് സ്
	มหากษัตริย์ทรง
	ລົ ຜ
	2
	2
	ۍ م
	ee
	<u>ل</u> ر
	ใเส
	สัต
	ື່
	Ъ.
	ີ່
	گ
	າແ
	ee
	ھے
	e e e
	ą
	บาซ
	۲,
	เสถานศึกษาและประชาชนทั่วไป
	ہ ے۔
	_

	 _	_	_									
นะร								9		≤ 1.		
๑ โครงการ				ประชาธิปไตย	ความรู้เกี่ยวกับ	เสริมสร้าง	กิจกรรม	โครงการจัด		โครงการ		แพนงานต่างเป็น เพรางานเรื่องกลายความ
	ช่องทางต่างๆ	ประชาสัมพันธ์ผ่าน	อบรม หรือ	ทั่วไป โดยการจัด	เยาวชนและประชาชน	ประชาธิปไตยแก่	เกี่ยวกับระบอบ	เพื่อเสริมสร้างความรู้		วัตถุประสงค์		
						ประชาชนทั่วไป	นักเรียน เจ้าหน้าที่	จัดอบรมให้ความรู้แก่	(พฤพฤทิปยังเทริงการ)	ניוסיוקטיון חיז מרואו חיז		
ണഠ,୦୦୦								ണഠ,୦୦୦	(บาท)	ଟ୍ଟଅଜ୍ର		
ണഠ,୦୦୦								ണഠ,୦୦୦	(บาท)	මඥ්වභ	งบประว	
ണഠ,୦୦୦								ണഠ,୦୦୦	(บาท)	ย ศั ย	งบประมาณและที่ผ่านมา	
ണഠ,୦୦୦ ണഠ,୦୦୦								ണഠ,୦୦୦	(ขาฑ)	ଜୁନୁସ୍	่านมา	
ണഠ,୦୦୦								ണഠ,୦୦୦	(บาฑ)	මඳ්ත්ර		
					๑๐๐ คน	ผู้ร่วมโครงการ	๑ ครั้ง	จัดอบรม	(1 1/1)	(KDI)	し い よ し し し し し し し し し し し し し	
				ประชาธิปไตย	เกี่ยวกับระบบ	มีความรู้	ประชาชน	เยาวชนและ		ာာခ္ ။ နွန္၊	แลลพรพดาด	
								สำนักปลัต		รุ่าเยืองอาเพล้า	หญ่วยงาน	

୦୬୭

ແນນ ⋈. ໐⊵∕໑

รายละเอียดโครงการพัฒนา

ที่น้ำมาจากแผนพัฒนาหมู่ป้านและแผนชุมชน

แผนพัฒนาท้องถิ่น (พ.ศ.๒๕๖๖-๒๕๗๐) แก้ไขครั้งที่ ๑/๒๕๖๖

เทศบาลตำบลกุสุมาลย์ อำเภอกุสุมาลย์ จังหวัดสกลนคร

ยุทธศาสตร์ชาติ ๒๐ ปี ยุทธศาสตร์ที่ ๒ ด้านการสร้างความสามารถในการแข่งขัน

ข. แผนพัฒนาเศรษฐกิจและสังคมแห่งชาติ ฉบับที่ ๑๓ หมุดหมายที่ ๑ ไทยเป็นประเทศชั้นน้ำด้านเกษตรและเกษตรแปรรูปมูลค่าสูง

ค. Sustainable Development Goals : SDGs เป้าหมายที่ ๑๒ สร้างหลักประกันให้มีรูปแบบการผลิตและการบริโภคที่ยั่งยืน

ง. ยุทธศาสตร์จังหวัดสกลนคร ที่ ๑ การพัฒนาการเกษตรและอุตสาหกรรมการเกษตรตามหลักปรัชญาเศรษฐกิจพอเพียง

จ. ยุทธศาสตร์การพัฒนาขององค์กรปกครองส่วนท้องถิ่นในเขตจังหวัดสกลนคร ที่ ๑ การพัฒนาการเกษตรและอุตสาหกรรมการเกษตรตามหลักปรัชญาเศรษฐกิจพอเพียง

๑.ยุทธศาสตร์ การพัฒนาการเกษตรและอุตสาหกรรมการเกษตรตามหลักปรัชญาเศรษฐกิจพอเพียง

กลยุทธ์ที่ ๓ การพัฒนาเพิ่มพูนค่าสินค้าเพื่อสร้างความเข้มแข็งด้านการตลาดสินค้าเกษตรและเชื่อมโยงเครื่อข่าย

แผนงานสร้างความเข้มแข็งของชุมชน

1
9 31 .
โครงการ วัตถุประสงค์ โครงการ ด ซุมขน ด เพื่อส่งเสริมให้
วัตถุประสงค์ เพื่อส่งเสริมให้
เป้าหมาย (ผลผลิตของ โครงการ)
๒๕๖๖ (บาท)
๒๕๖๗ (บาท)
งบประมาณ ๒๕๖๘ (บาท)
bడోపెన (บาท)
๒๕๗๐ (บาท)
สา ตัวสั้วที่ (KPI)
มลลัพธ์ที่คาดว่า จะได้รับ
หน่วยงาน รับผิดชอบหลัก

	ແນນ
l	Σ.
	/ଜ୍ର
	໑ີ

กลยุทธ์ที่ ๓ การพัฒนาเพิ่มพูนค่าสินค้าเพื่อสร้างความเข้มแข็งด้านการตลาดสินค้าเกษตรและเชื่อมโยงเครื่อข่าย แผนงานสร้างความเข้มแข็งของชุมชน

							1		
R			3			6		ع ۵	
เครงการสงเสรมกลุม อาซีพการเลี้ยงปลา		อาชีพการเลียงไก่ สวยงาม	โครงการส่งเสริมกลุ่ม		อาชพการเลยงหนูนา	โครงการส่งเสริมกลุ่ม		โครงการ	
เพอสงเสรมเห ประชาชนในชุมชน สามารถเลี้ยงปลาให้ เป็นสินค้าประจำ ของชุมชน	สวยงามเหเปน สินค้าประจำของ ชุมชน	ประชาชนในชุมชน สามารถเลี้ยงไก่ ^ * ะ	เพื่อส่งเสริมให้	ให้เป็นสินค้าประจำ ของขุมชน	บระชาชนเนชุมชน สามารถเลี้ยงหนูนา	เพื่อส่งเสริมให้	-	วัตถุประสงค์	
ประชาชนมีรายได้ จากการจำหน่าย ผลิตผลทางการ เกษตร	เกษตร	จากการจำหน่าย ผลิตผลทางการ	ประชาชนมีรายได้	ເກഢตร	จากการจำหนาย ผลิตผลทางการ	ประชาชนมีรายได้	โครงการ)	(ผลผลิตของ	เป้าหมาย
r.			30			ĸ	(บาท)	ୁ ଜୁଣ୍ଡ କ୍ଷ	
<u>د</u> ن,000			്റ,000			ڏ 0,000	(บาท)	ෂඥ්වභ	
. г			,			e	(ขาท)	ಸಿದ್ಧಶಿಡ	งบประมาณ
			i.			Ê	(บาท)	ଜୁମୁସ୍	
. 9			ï				(บาท)	මඳීන්ට	
ชุมชนมี ผลิตผลทาง การเกษตร ประจำชุมชน	ประจำชุมชน	ผลิตผลทาง การเกษตร	ซุมชนมี	ประจำชุมชน	ผลิตผลทาง การเกษตร	ซุมซนมี		NULLA LA	e e e
สามารถนำผลผลิต การเกษตรมาผลิต เป็นสินค้าของ ซุมซน	ซุมชน	การเกษตรมาผลิต เป็นสินค้าของ	สามารถน้ำผลผลิต	ขุมงาน	การเกษตรมาผลิต เป็นสินค้าของ	สามารถน้ำผลผลิต	ՈደլձԴշՌ	พิสสพบพิเคาตาา	e 10. 10.
ขุมขนสระทลวง สามัคคี/สำนัก ปลัดเทศบาล งานสวัสดิและสังคม	งานสวัสดิและสังคม	สันติ/สำนัก ปลัดเทศบาล	ซุมซนบ้านน้อย	งานสวัสดิและสังคม	สันติ/สำนัก ปลัดเทศบาล	ขุมชนบ้านน้อย	าบผตชอบหลก	นเรลยนแ	-

ແນເ	
ς Σ	
/এ০	
9	

กลยุทธ์ที่ ๓ การพัฒนาเพิ่มพูนค่าสินค้าเพื่อสร้างความเข้มแข็งด้านการตลาดสินค้าเกษตรและเชื่อมโยงเครื่อข่าย

แผนงานสร้างความเข้มแข็งของขุมชน

						_					_						
			ଣ						U					Pe		S₽.	
		อาซีพการเลี้ยงหนูนา	โครงการส่งเสริมกลุ่ม			ผลไม้	อาหารและแปรรูป	อาชีพการถนอม	โครงการส่งเสริมกลุ่ม				อาซีพการเลี้ยงกบ	โครงการส่งเสริมกลุ่ม		โครงการ	
ของชุมชน	สามารถเลี้ยงหนูนา ให้เร็เบสินด้าง ระจำ	ประชาชนในชุมชน	เพื่อส่งเสริมให้	ประจำของชุมชน	ผลไม้ให้เป็นสินค้า	อาหารและแปรรูป	สามารถถนอม	ประชาชนในชุมชน	เพื่อส่งเสริมให้	ของซุมชน	เป็นสินค้าประจำ	สามารถเลี้ยงกบให้	ประชาชนในชุมชน	เพื่อส่งเสริมให้		วัตถุประสงค์	
	ผลิตผลทางการ เกา ง ตร	จากการจำหน่าย	ประชาชนมีรายได้			เปลอง	ผลิตผลทางการ	จากการจำหน่าย	ประชาชนมีรายได้		รเตณปา	ผลิตผลทางการ	จากการจำหน่าย	ประชาชนมีรายได้	โครงการ)	(ผลผลิตของ	เป้าหมาย
			×						9					8	(บาท)	මඳී්ටර	
			ണഠ,୦୦୦						ണഠ,୦୦୦					ഭ്ഠ,೦೦೦	(บาท)	මඥ්වභ	
									a					()	(บาท)	ಸಿದ್ಧಾಡ	งบประมาณ
			9						810					лії Лі	(บาท)	ଜୁଅନ୍	
			a						91.9				3 54	e R	(บาท)	මඳීන්ට	
(c c c c c c c c c c c c c c c c c c c	การเกษตร ประจำชมชน	ผลิตผลทาง	ซุมซนมี			ประจำชุมชน	การเกษตร	ผลิตผลทาง	ซุมซนมี		ประจำชุมชน	การเกษตร	ผลิตผลทาง	ซุมซนมี	1.8.12	(KPI)	ตาส้าง
2 2 2 2 2	เป็นสินค้าของ ชมชน	การเกษตรมาผลิต	สามารถนำผลผลิต			ซุมซน	เป็นสินค้าของ	การเกษตรมาผลิต	สามารถน้ำผลผลิต		ซุมซน	เป็นสินค้าของ	การเกษตรมาผลิต	สามารถน้ำผลผลิต		ว่า จะได้รับ	ผลลัพธ์ที่คาด
	งานสวัสดิและสังคม	สำนักปลัดเทศบาล	ชุมชนส่างธาตุสามัคคี/			งานสวัสดิและสังคม	ปลัดเทศบาล	สามัคคิ/สำนัก	ชุมชนสระทลาง		งานสวัสดิและสังคม	ปลัดเทศบาล	สามัคคิ/สำนัก	ซุมชนสระหลวง		ร้าเผิดชอบหลัก	หน่วยงาน

ແບບ ⊭. ໐⊵∕໑

กลยุทธ์ที่ ๓ การพัฒนาเพิ่มพูนค่าสินค้าเพื่อสร้างความเข้มแข็งด้านการตลาดสินค้าเกษตรและเชื่อมโยงเครื่อข่าย

แผนงานสร้างความเข้มแข็งของชุมชน

ราม		ຄ	≤ 1.
๘ โครงการ	อาซิพการเลี้ยงหนูนา	โครงการส่งเสริมกลุ่ม	โครงการ
	ประชาชนในชุมชน สามารถเลี้ยงหนุนา ให้เป็นสินค้าประจำ ของชุมชน	เพื่อส่งเสริมให้	วัตถุประสงค์
	จากการจำหน่าย ผลิตผลทางการ เกษตร	ประชาชนมีรายได้	เป้าหมาย (ผลผลิตของ โครงการ)
ж		â	ติส์วิจิ (ทาท)
ര്രാ,റാ	¢	<u>د</u> م,000	เลราวณ (ก.ก.)
ı		0	งบประมาณ ๒๕๖๘ (บาท)
ä			๒๕๖๙ (บาท)
ä		a.	ାଇଙ୍କର୍ଯ୍ୟର (ମଧ୍ୟ)
	นลิตผลทาง การเกษตร ประจำขุมชน	ซุมซนมี	ตัวซั้วด (KPI)
	การเกษตรมาหลิต เป็นสินค้าของ ขุมชน	สามารถน้ำผลผลิต	ผลลัพธ์ที่คาด ว่า จะได้รับ
	สำนักปลัดเทศบาล งานสวัสดิและสังคม	ชุมชนโพนธาราม/	หน่วยงาน รับผิดชอบหลัก

ແບບ ສ. ວ່ໝ/໑	୕ୖଢ଼		หนายงาน รับผิดขอบหลัก	ซุมชนบ้านน้อยสันติ/ สำนักปลัดเทศบาล งานสวัสดิและสังคม
ม ภาพและการมีงาน			ผสสพอพศาต ว่าจะได้รับ	กลุ่มอาชีพท่อผ้า มัดหมีได้รับการ ส่งเสริมพัฒนา สามารถผลิตผ้า มัคุณภาพ มีคุณภาพ
พียงพอเหมาะส งานเต็มที่มีผลิต		26 20¢ 00¢	(IdX)	ประชาชเมี รายได้ที่ดีขึ้น
เรื เรี ทางสังคมที่เ งยืนการจ้าง เองเที่ยว			ພ໕ຑ໐ (ህ ገ୩)	r
รายละเอียดโครงการพัฒนา ที่น้ำมาจากแผนพัฒนาหมู่บ้านและแผนชุมชน แผนพัฒนาท้องถิ่น (พ.ศ.๒๕๖๖-๒๕๗๐) แก้ไขครั้งที่ ๑/๒๕๖๖ เทศบาลตำบลกุสุมาลย์ อำเภอกุสุมาลย์ จังหวัดสกลนคร สและความเสมอภาคทางสังคม มายที่ ๙ ไทยมีความยากจนข้ามรุนลดลงและมีความคุ้มครองทางสั ส ส่งเสริมการเติบโตทางเศรษฐกิจที่ต่อเนื่องครอบคลุมและยั่งยืนก เน และการท่องเที่ยว			టడోపె (గుగి)	1
รายละเอียดโครงการพัฒนา ที่นำมาจากแผนพัฒนาหมู่บ้านและแผนชุมชน นาท้องถิ่น (พ.ศ.๒๕๖๖-๒๕๗๐) แก้ไขครั้งที่ ๑ ภาลตำบลกุสุมาลย์ อำเภอกุสุมาลย์ จังหวัดสกร เมแสมอภาคทางสังคม ไทยมีความยากจนข้ามรุนลดลงและมีความคุ้มคร มการเติบโตทางเศรษฐกิจที่ต่อเนื่องครอบคลุมแร ารท่องเที่ยว		งบประมาณ	๒๕๖๘ (บา ท)	
เายละเอียดโค กแผนพัฒนา เ (พ.ศ.ษ๕๖๖ เตากจนข้ามรุ ตุทางเศรษฐูกิ เย การพัฒนา			ພ <i>ແ</i> ວິດຢ (ນານ)	к 0,000
ร ที่นำมาจา พัฒนาท้องถิ่น ศบาลตำบลก ๙ ไทยมีความ สริมการเติบโเ สริมการท่องเที่ย วัดสกลนครที่			ພ໕ຉຉ (ນາ ຑ)	î
แผน เง เร าารสร้างโอกาสและ ที่ ๑๓ หมุดหมายที่ ๘ ส่งเ กรค้า การลงทุน แด นท้องถิ่นในเขตจังห	ะส่งเสริมอาชีพ	เป้าหมาย	(ผลผลิตของ โครงการ)	กลุ่มอาซีพท่อ ผ้าขิดพร้อมกัน ลายผ้าชิ่นใน ซุมพนมีความ มั่นคง
ทธศาสตร์ที่ ๔ ด้านก สังคมแห่งชาติ ฉบับ nent Goals : SDG งองค์กรปกครองส่ว	ข้มแข็งของซุมชนแล ไม่แข็งของซุมชน		วัตถุประสงค์	เพื่อส่งเสริมพัฒนา กลุ่มอาซีพท่อผ้าขิด พร้อมกันลายผ้าชิ่น ในขุมชนให้สามารถ ผลิตผ้ามัดหมีที่ดี สวยงาม มีคุณภาพ
รายละเอียดโครงการพัฒนา ที่น้ำมาจากแผนพัฒนาหมู่บ้านและแผนชุมชน แผนพัฒนาห้องถิ่น (พ.ศ.๒๕๖๖-๒๕๗๐) แก้ไขครั้งที่ ๑/๒๕๖๖ เหศบาต้องถิ่น (พ.ศ.๒๕๖๖-๒๕๗๐) แก้ไขครั้งที่ ๑/๒๕๖๖ เหศบาตตร์จาติ ๒๐ ปี ยุทธศาสตร์ที่ ๔ ด้านการสร้างโอกาศและความยากจนข้ามรุนลดลงและมีความคุ้มครองทางสังคมที่เพียงพอเหมาะสม ๓. Sustainable Development Goals : SDGs เป้าหมายที่ ๔ ไทยมีความยากจนข้ามรุนลดลงและมีความคุ้มครองทางสังคมที่เพียงพอเหมาะสม ที่เหมาะสมสำหรับทุกคน ง. ยุทธศาสตร์จังหวัดสถลนคร ที่ ๒ การพัฒนาการด้านในเขตจังหวัดสถลนครที่ ๒ การพัฒนาการค้า การลงทุน และการท่องเที่ยว ๒. ยุทธศาสตร์ การพัฒนาขององค์กรปกครองสวนท้องถิ่นในเขตจังหวัดสถลนครที่ ๒ การพัฒนาการค้า การลงทุน และการท่องเที่ยว	กลยุทธ์ที่ ๓ สร้างความเข้มแข้งของชุมชนและส่งเสริมอาชีพ แผนงานสร้างความเข้มแข็งของชุมชน		โครงการ	โครงการส่งเสริมกลุ่ม อาชีพทอผ้าขิดพร้อม กันลายผ้าชิ่น
ก. ยูทธิ ข. แผน ค. Sus จ. ยูทธิ ๒. ยูทธ	វាត{		.12 21	6

้ร้างความเข้มแข็งของชุมชนและส่งเสริมอาชีพ	ר ע ג
G	
a 	
กลยุทธ์ที่	

൭

-75

งานสวัสดิและสังคม ชุมชนบ้านน้อยสันดิ/ านสวัสดิและสังคม สำนักปลัดเทศบาล สำนักปลัดเทศบาล รับผิดชอบหลัก ประชาธิปไตย/ ซุมชนขามเดี้ย หน่วยงาน กวาดทางมะพร้าว ได้รับการส่งเสริม ผลลัพธ์ที่คาด ได้รับการส่งเสริม กลุ่มอาชีพทำไม้ ผลิตสินค้าได้ มี พัฒนาสามารถ ว่าจะได้รับ ประดิษฐ์เครื่อง พัฒนาสามารถ ดนตรีพื้นเมือง ผลิตสินค้าได้ กลุ่มอาชีพ มีคุณภาพ คุณภาพ สวยงาม รายได้ที่ดีขึ้น รายได้ที่ดีชื้น ประชาชนมี ประชาชนมี ตัวชีวด (KPI) ଜାଣ୍ଟିଆଠ (พาบ) ଜଣ୍ଟୁପଧ (พบง) 1 i. งบประมาณ ២ ភ្នំ ភ្នំ (พาบ) 3 Ĭ) ୭୦,୦୦୦ ڏo,ooo ଜୁଟୁଅ (դրտ) ဖြင့်သည (พบง) กวาดทางมะพร้าว กลุ่มอาชีพทำไม้ ในชุมชนมีความ (ผลผลิตของ ในชุมชนมีความ ประดิษฐ์เครื่อง เป้าหมาย โครงการ) ดนตรีพื้นเมือง กลุ่มอาชีพ มั่นคง มั่นคง เครื่องดนตรีพื้นเมือง ในชุมชนให้สามารถ ในชุมชนให้สามารถ กลุ่มอาซีพประดิษฐ์ สวยงาม มีคุณภาพ เพื่อส่งเสริมพัฒนา กวาดทางมะพร้าว เพื่อส่งเสริมพัฒนา วัตถุประสงค์ แผนงานสร้างความเข้มแข็งของชุมชน กลุ่มอาชีพทำไม้ ผลิตสินค้าที่ดี ผลิตสินค้าดีมี คุณภาพ อาชีพประดิษฐ์เครื่อง โครงการส่งเสริมกลุ่ม โครงการสร้างอาชีพ และรายได้แก่ซุมชน โครงการ ดนตรีพื้นเมือง ทางมะพร้าว) (ทำไม้กวาด ຣ

กลยุทธ์ที่ ๓ สร้างความเข้มแข็งของซุมชนและส่งเสริมอาชีพ แนนกานสร้างความเข้มแข็งแองซุมชนและเ

	-	14 14		្រើម	ไตย/	าศบาล	ะสังคม			 ଭ	រេះាទុ 🖉	ทศบาล	าะสังคม			
		ทน เอง เน รำเนิดชองเหล็ก		ซุมชนขามเดีย	ประชาธิปไตย/	สำนักปลัดเทศบาล	งานสวัสดิและสังคม				ซุมชนส่างธาตุ สามัคคี/	สำนักปลัดเทศบาล	งานสวัสดิและสังคม			
		พฤถพบทศ เท. 1 จะได้รับ		กลุ่มอาชีพท่อผ้า	มัดหมีได้รับการ	ส่งเสริมพัฒนา	สามารถผลิตผ้า	มัดหมีได้สวยงาม	มีคุณภาพ		กลุ่มอาชีพทอผ้า พื้นเมืองได้รับการ	ส่งเสริมพัฒนา	สามารถผลิตผ้า <i>รั</i> ้ รู้ ชู้	พินเมืองได้สวยงาม	มีคุณภาพ	
	פר פר פר פר פר פר פר פר פר פר פר פר פר פ			ประชาชนมี	รายได้ที่ดีขึ้น						ประชาชนมี รายได้ที่ดีขึ้น					
		් මා දි ශ්ර	(ԱԼՄ)	Ĩ												3
		ಶಿಕ್ಲಿರಿನ	(ทาบ)	ř							563					9
	งบประมาณ	ම අව	(พบง)	×.							1. E					а
		ା ଅଣ୍ଟି ଅଳା	(ทาท)	mo,000							80,000					ಾಡಂ,೦೦೦
		ම දී ව ව	(นาท)								1					3.63
	เป้าหมาย	(ผลผลิตของ	โครงการ)	กลุ่มอาชีพท่อผ้า	มัดหมีในชุมชนมี	ความมั่นคง					กลุ่มอาซีพท่อผ้า ชั้นเมืองในชุมชนมี	ความมั่นคง				
้เมแข็งของชุมชน		วัตถุประสงค์		เพื่อส่งเสริมพัฒนา	กลุ่มอาชีพท่อผ้า	มัดหมีในชุมชนให้	สามารถผลิตผ้า	มัดหมีที่ดี สวยงาม	มีคุณภาพ		เพื่อส่งเสริมพัฒนา กลุ่มอาชีพทอผ้า	ซั้นเมืองในชุมชนให้	สามารถผลิตผ้า *	พื้นเมืองสวยงาม	มีคุณภาพ	
แผนงานสร้างความเข้มแข็งของชุมชน		โครงการ		โครงการส่งเสริม	พัฒนากลุ่มอาซีพท่อ	ผ้ามัดหมื่					โครงการส่งเสริมกลุ่ม อาชีพทอผ้าพื้นเมือง					๕ โครงการ
ڡ		-12		هر ۲							901 1					1221

รายละเอียดโครงการพัฒนา

แผนพัฒนาท้องถิ่น (พ.ศ.๒๕๖๖-๒๕๗๐) แก้ไขครั้งที่ ๑/๒๕๖๖

เทศบาลต่าบลกุสุมาลย์ อำเภอกุสุมาลย์ จังหวัดสกลนคร

ก. ยุทธศาสตร์ชาติ ๒๐ ปี ยุทธศาสตร์ที่ ๔ ด้านการพัฒนาและเสริมสร้างศักภาพทรัพยากรมนุษย์

ข. แผนพัฒนาเศรษฐกิจและสังคมแห่งชาติ ฉบับที่ ๑๓ หมุดหมายที่ ๙ ไทยมีความยากจนข้ามรุนลดลงและมีความคุ้มครองทางสังคมที่เพียงพอเหมาะสม

ค. Sustainable Development Goals : SDGs เป้าหมายที่ ๓ สร้างหลักประกันว่าคนมีชีวิตที่มีสุขภาพดีและส่งเสริมความเป็นอยู่ที่ดีสำหรับทุกคนในทุกวัย

ง. ยุทธศาสตร์การพัฒนาจังหวัดที่ ๓ การพัฒนาทรัพยากรมนุษย์เพื่อสร้างศักยภาพในการแข่งขัน

จ.ยุทธศาสตร์การพัฒนาขององค์กรปกครองส่วนท้องถิ่นในเขตจังหวัดสกลนครที่ ๓ การพัฒนาทรัพยากรมนุษย์เพื่อสร้างศักยภาพในการแข่งขัน

๓. ยุทธศาสตร์ การพัฒนาทรัพยากรมนุษย์เพื่อสร้างศักยภาพในการแข่งขัน

กลยุทธ์ที่ ๑ พัฒนาส่งเสริมให้ขุมชนสามารถพึ่งพาตนเองได้

แผนงานสร้างความเช้มแข็งของชมชน

୍ର୍ଭ	<u> </u>	~ 7	
	หน่งยงาน รับผิดชอบหลัก	ซุมชนสระหลวง สามัคคี/ สำนักปลัดเทศบาล งานสวัสดิและสังคม	ä
	ผสสพอทศาต ว่าจะได้รับ	ประชาชนในชุมชน มีส่วนร่วมในการ สืบสานภูมิปัญญา ท้องถิ่นโดยการ ถ่ายทอดจากคน รุ่นหนึ่งสู่คนอีกรุ่น หนึ่ง	л
9	ตวชวด (KPI)	ภูมิปัญญา ท้องถิ่นได้รับ การสืบสาน จากคนรุ่น หนึ่งสู่คนอีก รุ่นหนึ่ง	ä
	ଜାଙ୍କାଠ (ଏ୮୩)	a.	a
	టడో పె (బాగు)	3	31.)
งบประมาณ	టిలింద (บาท)	ų	
	๒๕๖๗ (บา ท)	m0,000	m0,000
	ଜଙ୍ଚଚ (୩୩୩)	аг -	Ľ
เป้าหมาย	(ผลผลิตของ โครงการ)	สืบสานภูมิปัญญา ท้องถิ่นไม่ให้สูญ หาย	
-	วัตถุประสงค์	เพื่อส่งเสริมให้ ประชาชนในชุมชน เรียนรู้ และสืบสาน ภูมิปัญญาท้องถิ่น	
	โครงการ	โครงการสืบสานภูมิ ปัญญาท้องถิ่น	ด โครงการ
	-3D.	6	573

	ଭ	ಕೆನ-				
แบบ ผ. ๐๒/๑ าพเป็นทะเลทราย ะยังยืน			หน เอง เน รับผิดชอบหลัก	ซุเมซนคุ้มหลวง/ กองสาธารณสุขฯ	1	
นต่อสู้การกลายส <i>ภ</i> า าการอย่างสมดุลแล		เออ้พร์ต้อวดว่า	หลุดพบทา เพ. ะ จะได้รับ	ประชาชนให้ ความสำคัญ และ ตระหนักถึงการไข แก้ปัญหาขยะใน ชุมชน	i.	
รป่าไม้อย่างยั่งยี่ สังงานแบบบูรณ		0 0 0 0 0 0 0 0 0 0 0 0 0 0 0 0	(IdX)	ปริมาณขยะ ในซุมชน ลดลง	x	
ร้ออ ร รยังยืน จัดกา เละยังยืน มดล้อมและพล์) (૫٦٣)	3	3	
มนชุมชน ขครั้งที่ ๑∕๒ งหวัดสกลนค าร์บอนต่า วศบนบกอย่า ชาติและสิ่งแก แ			టడో పె ట (U 111)	3		
รงการพัฒนา เมู่บ้านและแ ษะ๔๗๐) แก้ไ อกุสุมาลย์ จั สิ่งแวดล้อม นเนอะสังคมค ไวภาพ เบบบูรณากา รัพยากรธรรม มดุลและยังยี		งบประมาณ	'లో ఎడ (บาท)	3		
รายละเอียดโครงการพัฒนา ที่นำมาจากแผนพัฒนาหมู่บ้านและแผนชุมชน ในาท้องถิ่น (พ.ศ.ษ๕๖๖-ษ๕๗๐) แก้ไขครั้งที่ ๑ ภาลตำบลกุสุมาลย์ อำเภอกุสุมาลย์ จังหวัดสกะ จุณภาพชีวิตที่เป็นมิตรต่อสิ่งแวดล้อม ไทยมีเศรษฐกิจหมุนเวียนและสังคมคาร์บอนต่ำ ไอง พื้นพู และสนับสนุนการใช้ระบบนิเวศบนบก สียความหลากหลายทางชีวภาพ กลนครที่ ๔ การพัฒนาทรัพยากรธรรมชาติและสิ กานแบบบูรณาการอย่างสมดุลและยั่งยื่น การ การอนุรักษ์และพื้นพูแหล่งทรัพยากรธรรมช			baể bơi (U1YI)	000'000	000,000	
รายละเอียดโครงการพัฒนา ที่นำมาจากแผนพัฒนาหมู่บ้านและแผนชุมชน แผนพัฒนาท้องถิ่น (พ.ศ.ษ๕๖๖-๒๕๗๐) แก้ไขครั้งที่ ๑/๒๕๖๖ เหศบาลด้าบลกุสุมาลย์ อำเภอกุสุมาลย์ จังหวัดสกลนคร ทิปโตบนคุณภาพชีวิตที่เป็นมิตรต่อสิ่งแวดล้อม ภายที่ ๑๐ ไทยมีเศรษฐกิจหมุนเวียนและสังคมคาร์บอนต่ำ ๑๕ ปกป้อง พื้นฟู และสนับสนุนการใช้ระบบนิเวศบนบกอย่างยั่งยี การสูญเสียความหลากหลายทางชีวภาพ ชาติและสิ่งแวดล้อมและพลังงานแบบบูรณาการอย่างสมดุลและยั่ และพลังงานแบบบูรณาการอย่างสมดุลและยั่งยีน เดะพลังงานแบบบูรณาการอย่างสมดุลและยั่งยืน			ຍ໕ຉຉ (ህ า驸)	516		
แผนทั่ เห ารสร้างการเติบโตบ ด้ ๑๓ หมุดหมายที่ เป้าหมายที่ ๑๕ ปร รัพยากรธรรมชาติแ รัพยากรธรรมชาติแ ด้องถิ่นในเขตจังหวัด		เป้าหมาย	(ผลผลิตของ โครงการ)	ลดประมาณขยะ ในชุมชน	r)	
กธศาสตร์ที่ ๕ ด้านก สังคมแห่งชาติ ฉบับร์ nent Goals : SDGs ภีตินและพื้นสภาพดิเ วัตที่ ๔ การพัฒนาท เวตที่ ๔ การพัฒนาท เพยากรธรรมชาติและ นสร้างจิตสำนึกและ	01J		วัตถุประสงค์	เพื่อส่งเสริมให้ ประชาชนในซุมชน ร่วมมือกันคัดแยก ชยะรีไซเคิลก่อนทิ้ง		
รายละเอียดโครงการพัฒนา พินำมาจากแผนพัฒนาหมู่บ้านและแผนชุมชน แผนพัฒนาหรษฐกิจและสังคมแห่งชาติ จบันที่ ๑๓ หมูดหนาตล้านภาตรีวิตที่เป็นมิตรต่อสิงนาดต้อม เผนพัฒนาเศรษฐกิจและสังคมแห่งชาติ จบันที่ ๑๓ หมูดหนาตล้านเอกตัวสาลต์ จำหวัดสถลนคร ๓. Sustainable Development Goals : SDGs เป้าหมายที่ ๑๐ ไทยมีเศรษฐกิจหมุมเวียนและสังคมศาร์บอนต่ำ ๓. Sustainable Development Goals : SDGs เป้าหมายที่ ๑๔ ปกป้อง ทั้นทู่ และสนับตนุมการใช้ระบบนิเวศบนบกอย่างยังยืนต่อรู้การกลายสภาพเป็นทะเฉพราย พยุดการการเสื่อทใหรมของที่ดินและทั้นสภาพดิน และหยุดยั้งการสูญเสียความหลากหลายทางชีวภาพ จ.ยุทธศาสตร์การพัฒนาของของค์กรปกครองส่วนท้องถิ่นในของสมอตรและหลังงานแบบปูรณาการอย่างสมดุลและยั่งยืน จ.ยุทธศาสตร์การพัฒนาของของค์กรปกครองส่วนที่ และสนับตนุมกรียนและสังคมศาร์บอนที่า จ.ยุทธศาสตร์ การพัฒนาของของค์กรปกครองส่วนที่จะการสูญเสียความหลากหลายทางชีวภาพ ๔ษุทธศาสตร์ การพัฒนาของของค์กรปกครองส่วนที่จะเมตะสิ่งเราแนบบบูรณาการอย่างสมดุลและยั่งยืน กรนุทธศาสตร์ การพัฒนาของเจรินมีกล้อมและพลังงานแบบบูรณกการอย่างสมดุลและยั่งยืน กลยูทธศาสตร์ การพัฒนาของเจริกากและหนังกานแบบบูรณกการอย่างสมดุลและยั่งยืน	แผนงานเคหะและชุมชน	r	โครงการ	โครงการคัดแยกขยะ รีไซเคิล	ด โครงการ	
ก. ยุพธ ฃ. แผน ค. Sust จ.ยุทธศ ๔.ยุทธศ	ĥ		75	6	2331	

รายสะเอียดโครงการพัฒนา ที่น้ำมาจากแผบพัฒนาหยู่บ้านและแผบขุมชน แผบพัฒนาหรังที่ ๑/๒๕๖๖ แผนพัฒนาแครษฐกิจและสังคมแห่งชาติ อบับที่ ๑๓ หมุดหมารถในการแข่งถิ่น ๓. Sustainable Development Goals : SDGs เป้าหมายที่ ๙ ไทยเป็นประชุการค้า การลงชุน และยุทธศาสตร์ทางโลจิลติกส์ที่สำคัญของภูมิภาค ๑. Sustainable Development Goals : SDGs เป้าหมายที่ ๙ ไทยเป็นประชุการค้า การลงชุน และยุทธศาสตร์ทางโลจิลติกส์ที่สำคัญของภูมิภาค ๑. suprธศาสตร์การพัฒนาจังหวัดที่ ๙ การบริหารกิจการบ้านเมืองที่ติศามหน่างาน ส่งเสริมการพัฒนาอุตสาหกรรมที่ครอบคลุมและยั่งยืน และส่งเสริมนวิจัทรรม เ.ยหารศาสตร์การพัฒนาขององค์กรปกครองส่วนท้องถิ่าในเขตจังหวัดสถลนครว่า ๕ การบริหารกิจการบ้านเมืองที่ติศามหลักธรรมาภิบาลและความมั่นคง กลยูทธ์ที่ ๑ พัฒนาและปรับปรุงโครงสร้างที่ปรูก และแหวเดตสะครระเกณะภารโรคา และแหวเดตสะครระเกณะภารโรคา	-	ผลลพธพคาดวา หนวยงาน ช จะได้รับ รับผิดชอบหลัก	ประชาชนมีน้ำ ซุมชนมแหศักดิ์รักษา/ สะอาด ปลอดภัยใช้ กองช่าง ในการอุปโภคและ บริโภค
้สำคัญของภูมิภาค รมที่ครอบคลุมแล าลและความมั่นคง	-	ตวชวด ผ (KPI)	ประชาชนมี ประชาชนมี คุณภาพชีวิต สะ ที่ดีชั้น บั
ระออ ร งโลจิลติกส์ <i>จ</i> ึ มาอุตสาหกร กธรรมาภิบ		ଜା (୩୦୩)	
เนซุมชน ษครั้งที่ อ/๒ หวัดสกลนค สริมการพัฒเ		ଅଝି ଅର୍ (୩୨୬)	
งการพัฒนา มู่บ้านและแผ ย๔๗๐) แก้ไ เลงทุน และยู่ เลงทุน และยู่ เลงทุน และยู่ เลงกรบ้านเมื	งบประมาณ	ଅଝଁ ଅଟ (୩୮୬୩)	
รายละเอียดโครงการพัฒนา ที่นำมาจากแผนพัฒนาหมู่บ้านและแผนชุมชน นาท้องถิ่น (พ.ศ.๒๕๖๖-๒๕๗๐) แก้ไขครั้งที่ ๑ มการแข่งขัน ใหยเป็นประตูการค้า การลงทุน และยุทธศาสต สรงสร้างพื้นที่ฐานที่มีความทนทาน ส่งเสริมการท มหลักธรรมาภิบาลและความมั่นคง กลนครที่ ๕ การบริหารกิจการบ้านเมืองที่ดีตาม ชความมั่นคง		່ຍແວກ໌ (ຈາງຈາ)	٤٠٠٠٠ ٤٠٠٠
รายละเอียดโครงการพัฒนา ที่น้ำมาจากแผนพัฒนาหมู่บ้านและแผนชุมชน แผนพัฒนาท้องถิ่น (พ.ศ.๒๕๖๖-๒๕๗๐) แก้ไขครั้งที่ ๑/๒๕๖๖ เทศบาลตำบลกุลุมาลย์ อำเภอกุลุมาลย์ จังหวัดสกลนคร สามารถในการแข่งขัน มายที่ ๕ ไทยเป็นประตูการค้า การลงทุน และยุทธศาสตร์ทางโลจิ ๙ สร้างโครงสร้างพื้นที่ฐานที่มีความทนทาน ส่งเสริมการพัฒนาอุต องที่ดีตามหลักธรรมาภิบาลและความมั่นคง จังหวัดสกลนครที่ ๕ การบริหารกิจการบ้านเมืองที่ดีตามหลักธรร วิบาลและความมั่นคง		ଅଝି ଅଧି (୩୮୨୩)	
แผนพั เทศ เรสร้างความสามาระ เป้าหมายที่ « สร้าง เป้าหมายที่ « สร้าง โจการบ้านเมืองที่ดีต โองถิ่นในเขตจังหวัด าน	เป้าหมาย	(ผถผลิตของ โละงอาร)	ติดตั้งระบบ น้ำประปารอบ ศาลเจ้าปู่มเหศักดิ์
กธศาสตร์ที่ ๒ ด้ารกา สังคมแห่งซาติ ฉบับชี กent Goals : SDGs วัดที่ ๕ การบริหาร์ บารุงโครงสร้างพื้นฐ์ แกรบ้านเมืองที่ดีตาม		วัตถุประสงค์	เพื่อให้ประชาชนมี น้ำสะอาด ปลอดมัย ใช้ในการอุปโภคและ บริโภคได้อย่างทั่วถึง
รายละเอียดโครงการพัฒนา ที่นั่วมาจากแผนพัฒนาหมู่บ้านและแผนชุมชน แผนพัฒนาหมู่บ้านและแผนชุมชน แผนพัฒนาเศรษฐกิจและสังคมห่งชาติ อบับที่ ๑๓ หมุดหมายที่ ๕ ไทยเป็นประตุภารค้า การลงทุน และยุทธศาสตร์ทางโลจิลติกส์ที่สำคัญของภูมิภาค ๑. เผนพัฒนาเศรษฐกิจและสังคมแห่งชาติ อบับที่ ๑๓ หมุดหมายที่ ๕ ไทยเป็นประตุภารค้า การลงทุน และยุทธศาสตร์ทางโลจิลติกส์ที่สำคัญของภูมิภาค ๑. Sustainable Development Goals : SDGs เป้าหมายที่ ๕ ไทยเป็นประตุภารค้า การลงทุน และยุทธศาสตร์ทางโลจิลติกส์ที่สำคัญของภูมิภาค จ.ยุทธศาสตร์การพัฒนาขององค์กรบ่าครองส่วนท้องถิ่มในเขตจังทร์ติตามหลักธรรมาภิบาลและความมั่นคง ๔.ยุทธศาสตร์ การบริหารกิจการบ้านเมืองที่ติตามหลักธรรมาภิบาลและความมั่นคง เลยุทธศาสตร์ การบริหารกิจการบ้านเมืองที่ติตามหลักธรรมาภิบาลและความมั่นคง เ		โครงการ	โครงการประปารอบ ศาลเจ้าปู่มเหศักดิ์
ก. ยุทธ ข. แผน จ.ยุทธ์ศ ๕.ยุทธ์ศ		-12	6

กลยุทธ์ที่ ๑ พัฒนาและปรับปรุงโครงสร้างพื้นฐาน แยนนารและสารรรรรรรรรรรรรรรรรรร

	หน เยจา เน รั้ง เผิดชอง เหล้ก		ซุมชนมเหศักดิ์รักษา/	กองช่าง				ซุมซนอรัญอาสา/	กองซ่าง อ	୦୦			ซุมชนส่างธาตุสามัคคี/	กองซ่าง					
	ผลลัพธ์ที่คาดว่า จะได้รับ		ประชาชนมีความ	ปลอดภัยในชีวิตและ	ทรัพย์สิน			-ประชาชนได้ใช้	ประโยชน์ร่วมกัน	และได้รับความ	สะควกในการสัญจร	ใป- มา	-ประชาชนได้ใช้	ประโยชน์ร่วมกัน	และได้รับความ	สะดวกในการสัญจร	ใป – มา		
56 106	97%79		สร้างความ	ปลอดภัยใน	ชีวิตและ	ทรัพย์สิน		ประชาชได้รับ	ความสะดวก	ในการสัญจร	ไป-มา		ประชาชได้รับ	ความสะดวก	ในการสัญจร	้ใป-มา			
	ଜା ଜୁଣ୍ ପ	(ทาบ)	L.					ñ					÷						
	ଜାଣ୍ଟିପର୍	(ทาท)						r					i						
งบประมาณ	២ ៥	(หเก)						E											
40	<u></u> මඳ්ටභ්	(տւս)	©,000,000					ڏ00,000					m00,000						
	ෂඳ්වව	(นาท)	,					•					J.						
เป้าหมาย	(ผลผลิตของ	โครงการ)	ติดตั้งไฟฟ้าส่อง	สว่างถนนสายไป	บ้านโนนหอม			พัฒนาถนนลูกรัง	เป็นถนน คสล.	จำนวน ๑ สาย			พัฒนาถนน	จำนวน ๑ สาย					
ມແຄະກາງເອີ້	วัตถุประสงค์		เพื่อให้ประชาชน	ภายในชุมชนได้มี	ไพฟ้าส่องสว่างตอน	กลางคืน ทำให้มีการ	คมนาคมที่ปลอดภัย	เพื่อความสะดวกใน	การเดินทางสัญจร	ไป-มาของประชาชน			เพื่อความสะดวกใน	การเดินทางสัญจร	และขนส่งพืชพล	การเกษตร	เพื่อยกระดับ	คุณภาพชีวิตของ	ประชาชนให้ดีขึ้น
แผนงานอุตสาหกรรมและการเยธา	โครงการ		โครงการติดตั้งไฟฟ้า	ส่องสว่างถนนสายไป	บ้านโนนทอม			โครงการก่อสร้าง	ถนน คสล.ห้วยร่อง	นาพร้อมลงลกรัง	ู้ ขอบทาง		โครงการก่อสร้าง	ถนนลูกรั้งเพื่อ	การเกษตรถนนริม	ห้วยบง			
	-15		ھ					6					Я						

	_		T	1
	-	หนวยงาน รับผิดชอบหลัก	ซุมชนราษฏร์พัฒนา/ กองช่าง	ซุมซนราษฏร์พัฒนา ยี กองช่าง
	6	ผลลพอทศาด ว่า จะได้รับ	ประชาชนได้ใช้ ประโยชน์ร่วมกัน ในการใช้น้ำเพื่อทำ การเกษตรกรรม	-ประชาชนได้ใช้ ประโยชน์ร่วมกัน และได้รับความ สะดวกในการ สัญจร ไป-มา
	90 90 90	(IdX)	ประชาชนมี คุณภาพชีวิต ที่ดีขึ้น	ประชาชได้รับ ความสะดวก ในการสัญจร ไป-มา
		ba <i>čn</i> io (U111)	î.	ν.
	ง่านมา	ఱడో నాన (i	18
	งบประมาณและที่ผ่านมา	២៥ [°] ៦៨ (ህገ ነ)	Ϊ.	10
	งบประ	ba໕`ຉ๗ (บ าท)	n 00,000	¢оо,ооо
		ພ໕ຉຉ (૫ า୩)	î.	ä.
	เป้าหมาย	(ผลผลิตของ โครงการ)	พัฒนาแหล่งน้ำให้มีน้ำ เพื่อทำการเกตรกรรม ในฤดูแล้ง	พัฒนาถนน จำนวน ๑ สาย
รรมและการโยธา		วัตถุประสงค์	เพื่อก่อสร้างฝายกันนั้ก ให้ประชาชนในชุมชน ได้มีน้ำทำเกษตรกรรม ในฤดูแล้ง	เพื่อความสะดวกใน การเดินทางสัญจรและ ขนส่งพืชพล การเกษตร เพื่อยกระดับคุณภาพ ชีวิตของประชาชนให้ ดีขึ้น
แผนงานอุตสาหกรรมและการโยชา		โครงการ	โครงการก่อสร้าง ฝายกันนำคอนกรีต เสริมเหล็ก	โครงการก่อสร้าง ถนน ค.ส.ล.ถนน ทั่วยบงตลอดแนว
	-	32	વેલ	٩

୦)ଜା୦	
Б.	
ເບບ	

กลยุทธ์ที่ ๑ พัฒนาและปรับปรุงโครงสร้างพื้นฐาน

ඉදා ชุมชนโพนธาราม/ รับผิดชอบหลัก หน่วยงาน กองซ่าง ผลลัพธ์ที่คาดว่า อุบัติเหตุทางถนน -ป้องกันการเกิด จะได้รับ ในการสัญจร ใป-มา ปลอดภัยใน ตัวชีวด ได้รับความ การสัญจร (KPI) ประชาชน ใป-มา ଜାଙ୍କାଠ (พะบ) i ଜଣ୍ଟିପର୍ (พบง) ŧ, 1 งบประมาณและที่ผ่านมา ២៩ ២៩ (พาบ) i , ຫ,໑໕໕,୦୦୦ ଜୁଅନ୍ ര്, 000 (หเก) මඳීවර (พะบ) ī ถนน จำนวน ๑ แห่ง แก้ไขจุดอันตรายที่ (ผลผลิตของ เกิดอุบัติเหตุทาง โครงการ) เป้าหมาย เพื่อความปลอดภัย วัตถุประสงค์ สัญจรไป-มาของ แผนงานอุตสาหกรรมและการโยธา ในการเดินทาง ประชาชน เดือนตามแยกชุมชน สัญญาณไฟกระพริบ ๗ โครงการ โครงการ โครงการติดตั้ง ราม 3 -75

	ඉප්ල	2		
แบบ ฝ. o๒/๒			หน่วยงาน รับผิดชอบหลัก	กองซ่าง
		9 -0	ผลลพธทคาด ว่าจะได้รับ	-ประชาชนมีน้ำ ใช้ในการบริโภค อุปโภคและ การเกษตรอย่าง พ่วถึง ทั่วถึง
ปรัชญาเศรษฐ		و گور و	(KPI)	มีระบบสูบ น้ำพลังงาน แสงอาทิตย์ เฟิ่ม ๑ จุด
รตามหลัก			(กาท)	
ือ๖ มูลค่าสูง เยิ่น เการเกษตฺ			(ทาท)	
้งที่ ๑/๒๕ เสกลนคร ตรแปรรูป เดิพียง เสาหกรรม	เกม ความข้อจะเบอบเรื่อง 18		(ทาท)	
พัฒนา) แก้ใข ครั้ เต้าใข ครั้ ติตและกาษ วิเศรษฐกิจพ	692 81 88	lener hand	(หเก)	್ ಹಿಕೆಸ, ೧೦೦
ดโครงการ ออ-๒๕๗๐ ภาเภอกุสุม เน้าด้านเกษ เน้าด้านเกษ หลักปรัชญ พอเพียง		E C C C C C C C C C C C C C C C C C C C	(หเก)	ĸ
รายละเอียดโครงการพัฒนา แผนพัฒนาสตร์ชาติ ๒๐ ปี ยุทธศาสตร์ที่ ๒ ด้านการสร้างความสามารถในการแข่งชั้น แผนพัฒนาเศรษฐกิจและสังคมแห่งชาติ อบับที่ ๑๓ หมุดหมายที่ ๑ ไทยเป็นประเทศชั้นนำด้านเกษตรและเกษตรแปรรูปมูลค่าสูง ศ. Sustainable Development Goals : SDGs เป้าหมายที่ ๑ ไทยเป็นประเทศชั้นนำด้านเกษตรและเกษตรแปรรูปมูลค่าสูง 4. ยุทธศาสตร์จังหวัดสถลนคร ที่ ๑ การพัฒนาการเกษตรแการเกษตรตามหลักปรัชญาเศรษฐกิจพอเพียง 5. ยุทธศาสตร์การพัฒนาตรแครองส่วนท้องถิ่นในเขตจังหวัดสถลนคร ที่ ๑ การพัฒนาการเกษตรและการบริโภคชั่อ้งยืน 6. ยุทธศาสตร์การพัฒนาการเกษตรและอุตสาหกรรมการเกษตรตามหลักปรัชญาเศรษฐกิจพอเพียง 6. ยุทธศาสตร์การพัฒนาการเกษตรและอุตสาหกรรมการเกษตรตามหลักปรัชญาเศรษฐกิจพอเพียง 6. ยุทธศาสตร์การพัฒนาการเกษตรและอุตสาหกรรมการเกษตรตามหลักปรัชญาเศรษฐกิจพอเพียง 1. ยุทธศาสตร์การพัฒนาการเกษตรและอุตสาหกรรมการเกษตรตามหลักปรัชญาเศรษฐกิจพอเพียง 1. ยุทธศาสตร์การพัฒนาการเกษตรแกษตรตามหลักปรัชญาเศรษฐกิจพอเพียง 1. ยุทธศาสตร์การพัฒนาและพัฒนาแหล่งน้ำเพื่อการเกษตร		เป้าหมาย	(ผลผลิตของโครงการ)	-ก่อสร้างระบบสูบน้ำพลังงานแสงอาทิตย์ ขนาดความจุม่น้อยกว่า ๓,๐๐๐ วัตต์ จุดพิกัด N=ดฬ.๓๒๕๒๙๑ [°] E=ด๐๔.๓๓๘๙๙๐ [°]
ธศาสตร์ที่ ๒ ด้านกา: งคมแห่งชาติ ฉบับที่ ent Goals : SDGs เ ที่ ๑ การพัฒนาการ เภษตรและอุตสาหกร เกษตรและอุตสาหกร เละทัฒนาแหล่งน้ำเพื่		2000	งหญุยาย	เพื่อแก้ไขปัญหาการ ขาดแคลน วิกฤตการณ์ด้านภัย แล้ง ให้ประชาชนมี น้ำบริโภคอุปโภค และเพาะปลูกพืชได้
 ให้เพิ่ง เป็นเป็น เป็น		โดรงการ		โครงการติดตั้งระบบสูบ น้ำพลังงานแสงอาทิตย์ เพื่อใช้ในภัยแล้ง ขนาดไม่น้อยกว่า ๓,๐๐๐ วัตต์ (จุดที่ ๑) ซุมชนสระหลวงสามัคคี หนู่ที่ ๑ บ้านกุลุมาลย์ ต้ำบลกุลุมาลย์ จังหวัดสกลนคร
า. ยูง จ. ยูง กลยูง		75		6

การพัฒนาจัดหาและพัฒนาแหล่งน้ำเพื่อการเกษตร
าจัดห
การพัฒนา
ଧ
กลยุทธ์ที่

9	
ଖ. ୦๒⁄/ <u></u> ୭	
ч.	
ແນນ	
î¶	
_	

-	8	
ł		
-0		

Ì			මේව	
		หน่วยงาน รับผิดชอบหลัก	กองช่าง	บองซ่าง
		ผลลัพธ์ที่คาด ว่าจะได้รับ	-ประชาชนมีน้ำใช้ ในการบริโภค อุปโภคและ การเกษตรอย่าง พ่วถึง ทั่วถึง	-ประชาชนมีน้ำใช้ ในการบริโภค อุปโภคและ การเกษตรอย่าง พอเพียงและ ทั่วถึง
		ตัวซั้วด (KPI)	มีระบบสูบ น้ำพลังงาน แสงอาทิตย์ เพิ่ม ๑ จุต	มีระบบสูบ น้ำพลังงาน แสงอาทิตย์ เพิ่ม ๑ จุต
		๒๕๗๐ (บาท)	ũ.	
	านมา	ba໕ຉຎ (บ าท)	1	i i
	งบประมาณและที่ผ่านมา	๒๕๖๘ (บา 왜)	2	3
	งบประม	ba ແັ ວ <i>ຫ</i> (ບາທ)	هدفرش	<u>ಕ್</u> ರಜೆ,೦೦೦
		(૫૫૫) ઉલ્ડુગ્લ	1	i .
		เป้าหมาย (ผลผลิตของโครงการ)	-ก่อสร้างระบบสูบน้ำพลังงานแสงอาทิตย์ ขนาดความจุไม่น้อยกว่า ๓,๐๐๐ วัตต์ จุดพิกัด N=ดฟ.๓๓๘๐๒๗ ^๐ E=๑๐๔.๓๔๓๓๓๓ ^๐	-ก่อสร้างระบบสูบน้ำพลังงานแสงอาทิตย์ ขนาดความจุไม่น้อยกว่า ๓,๐๐๐ วัตต์ จุดพิกัต N=ดศ.๓๓๖๔๘๖ [°] E=๑๐๔.๓๒๕๒๗๖ [°]
เละการโยธา		วัตถุประสงค์	เพื่อแก้ไขปัญหา วิกรตาคแคลน ด้านภัยแล้ง ให้ ประชาชนมีน้ำ บริโภคอุปโภค และเพาะปลูก พืชได้	เพื่อแก้ไขปัญหา การขาดแคลน วิกฤตการณ์ ด้านภัยแล้ง ให้ ประชาชนมีน้ำ บริโภคอุบโภค และเพาะปลูก พืชได้
แผนงานอุตสาหกรรมและการโยธา		โครงการ	โครงการติดตั้งระบบสูบ น้ำพลังงานแสงอาทิตย์ เพื่อใช้ในภัยแล้ง ขนาดไม่น้อยกว่า ๓,๐๐๐ วัตต์ (จุดที่ ๔) ชุมชนโพนธาราม หนู่ที่ ๑๐ บ้านกลุนุมาลย์ อำเภอกุสุมาลย์ จังหวัดสกลนคร	โครงการติดตั้งระบบสูบ น้ำพลังงานแสงอาทิตย์ เพื่อใช้ในภัยแล้ง ขนาดไม่น้อยกว่า ๓,๐๐๐ วัตต์ (จุดที่ ๕) หนู่ที่ ๖ บ้านกุสุมาลย์ ตำบลกุสุมาลย์ อำเภอกุสุมาลย์ จึงหวัดสกลนคร
		-75	6	રેહ

กลยุทธ์ที่ ๔ การพัฒนาจัดหาและพัฒนาแหล่งน้ำเพื่อการเกษตร

แผนงานอุตสาหกรรมและการโยธา

ที่ เป็กรถาวาร อิตุปประสุรภ์ เป็กหมาย เป็กรถาวาง อิตุปประสุรภ์ เป็กหมาย เป็กรถาวาง เป็กรถาวาง เป็กรถาวาง เป็กรถา			
 โครงการติดตั้งระบบสูบ เพื่อแก้ไขปัญหาการ โครงการติดตั้งระบบสูบ เพื่อแก้ไขปัญหาการ กัดถุประสงค์ โครงการติดตั้งระบบสูบ เพื่อแก้ไขปัญหาการ ก่อสร้างระบบสูบ เพื่อแก้ไขปัญหาการ ก่อสร้างระบบสูบ เพื่อแก้ไขปัญหาการ ก่อสร้างระบบสูบ เพื่อแก้ไขปัญหาการ ก่อสร้างระบบสูบ เพื่อแก้ไขปัญหาการ ก่อสร้างระบบสูบ เพื่อแก้ไขปัญหาการ ก่อสร้างระบบสูบ เพื่อเก้าไม่ไป การ ก่อสร้างระบบสูบ เพื่อเก้าไขมีบุณาการ ก่อสร้างระบบสูบ เพื่อเก้าไขมีบุณาการ ก่อสร้างระบบสูบเว้าหลังงานแสงจากิตย์ น้ำแห้งงานแสงจากิตย์ น้ำแห่งงานแสงจากิตย์ น้ำแห้งงานแสงจากิตย์ น้ำแห้งงานแลงจากิตย์ น้ำแห้งงานแลงจากิตย์ น้ำแห้งงานแลงจากิตย์ น้ำแห้งงานแลงจากิตย์ น้ำแหล่งงานแลงจากิตย์ น้ำแห้งงานแลงจากิตย์ น้ำแห่งงานแลงจากิตย์ น้ำแห่งงานแลงจากิตย์ น้างานี่งาน น้ำแห้งงานแลงงานแลงจากิตย์ น้ำแห่งงานแลงจากิตย์ น้างานี่งาน น้างานี่งานไป น้างานี่งาน น้างานี่งาน น้างานี่งาน น้างานี่งาน น้างานี่งาน น้างานี	หน่วยจาน	รับผิดชอบหลัก	
โกรงการ รัตถุประสุรภ์ เป้าหมาย เบ้าหมาย เบ้าหมาย เบ้าระกาณและตีกี่เหมา โกรงการติดทั้งระบบศูบ มีครงการติดทั้งระบบศูบ เมื่าหนังงานและตาภิตย์ เนาทง) (บาทง) (บาทง) (บาทง) โกรงการติดทั้งระบบศูบ เพื่อแก้ไขปัญหาการ -ก่อสร้างระบบศูบบ้าหลังงานและตาภิตย์ - exterior bettoo	ผลลัพธ์ที่คาดว่า	ຈະໄທ້ຮົບ	-ประชาชนมีนำใช้ ในการบริโภค อุปโภคและ การเกษตรอย่าง พ่วถึง ในการบริโภค อุปโภคและ การเกษตรอย่าง พอเพียงและ ทั่วถึง
โครงการ รักธุญประสงค์ เป้าพมาย เป้าพมาย เบ้าพมาย โครงการติดทั้งระบบรุณ ที่ดินก็ไขปัญหาการ เอสร้างระบบรุณบ้าหลังงานแลงอาภิตย์ ๒๔๕๖๖ ๒๔๕๖๖ ๒๔๕๖๖ ๒๔๕๖๖ ๒๔๕๖๖ ๒๔๕๖๖ ๒๔๕๖๖ ๒๔๕๖๖ ๒๔๕๖๖ ๒๔๕๖๖ ๒๔๕๖ ๒๔๕๖ ๒๔๕๖ ๒๔๕๖ ๒๔๕๖ ๒๔๖ ๒๔๖๖ ๒๔๖๖ ๒๔๖๖ ๒๔๖ ๒๔๖ ๒๔๖ ๒๔๖ ๒๔๖ ๒๔๖ ๒๔๖ ๒๔๖ ๒๔๖ ๒๔๖ ๒๔๖ ๒๔๖ ๒๓๖ ๒๓๖ ๒๓๖ ๒๓ ๒๓๖ ๒๓ ๒๓๖ ๒๓๖ ๒๓๖ ๒๓ ๒๓๖ ๒๓ ๒๓๖ <	ตัวชีวัด ตัวชีวัด	(KPI)	มีระบบสูบ น้ำพลังงาน แสงอาทิตย์ เพิ่ม ๑ จุด เพิ่ม ๑ จุด
โครงการ วัดอุประสงค์ เป้าหมาย เป้าหมาย เป้าหมาย โครงการติดตั้งระบบอุบ ทัดเประสงค์ เป้าหมาย เครางานแลงอาทิตย์ เบาทง) (บาทง) เกิดรงการติดตั้งระบบอุบ เพื่อแก้ไขปัญหาการ -ก่อสร้างระบบอุบน้ำพลังงานแลงอาทิตย์ เครางาน เป้าหว่า เกิดรงกานแลงอาทิตย์ ชากเคคานามสู่ไม่น้อยกว่า ๓,๐๐๐๐ วัตต์ (บาทง) (บาทง) (บาทง) เพื่อใช้ในม้อยกว่า เพื่อเป็นไขปัญหาการ กาดคารนดูไม่น้อยกว่า ๓,๐๐๐๐ วัตต์ เต้างาน เต้าองอาร์ต์ หลางให้ประชาชนมี กาดคารนดูไม่น้อยกว่า ๓,๐๐๐๐ วัตต์ เต้าสู่การนานแลงอาทิตย์ เนาทง) (บาทง) หมูก บามาดในน้อยกว่า แต่งไท้ประชาชนมี N=๑๗ เตอส้างระบบลูบน้ำหลังงานแลงอาทิตย์ ๔๕๕๙,๐๐๐๐ หมูก เม่าอฤรูเทตได้ ก่อดร่างระดำ คะธะดะ ๔๔๕๙,๐๐๐๐ ท่ายฤรุเทตย์ อำบอฤรูเทตย์ คะธะดะ ๔๔๕๙,๐๐๐๐ ๓ เม่าอฤรุเทตย์ อำบอฤรูเทตน์ดี เต้าสางการะดะ ๔๔๕๙,๐๐๐๐ ๓ ท่ายฤรุเทตย์ อำบอฤรุเทตร์ เต้าสางการะดะ ๔๔๕๙,๐๐๐๐ ๓ เป็าประการต่าง เต้าสางราระดะ เตะสางรารต่าง ๔๔๕๙,๐๐๐๐	ଜାଝିଟା ୦	(หเก)	36
 โครงการ โครงการติตตั้งระบบสุบม เป็าหมาย เป้าหมาย เป้าหลาย โครงการติตตั้งระบบสุบ เพื่อแก้ไขปัญหาการ เกิดสร้างระบบสุบบ้าพถังหานแสงอาทิตย์ เพื่อเชิ่มมัยแก่ว่า เพื่อเชิ่มมัย เพื่อเชิ่มมัย เพื่อเชิ่มมัย เพื่อเชิ่มมัย เพื่อเชิ่มมีของ เพื่อเชิ่มมัย เพื่อเชิ่มมีของ เพื่อเชิ่มอง เพื่อเชิ่มมีของ เพื่อเชิ่มมีของ เพื่อเชิ่มมีของ เพิ่มของ เพิ	นมา ๒๕๖๙	(ԱԼՄ)	ń. a
 โครงการ โครงการติตตั้งระบบสุบม เป็าหมาย เป้าหมาย เป้าหลาย โครงการติตตั้งระบบสุบ เพื่อแก้ไขปัญหาการ เกิดสร้างระบบสุบบ้าพถังหานแสงอาทิตย์ เพื่อเชิ่มมัยแก่ว่า เพื่อเชิ่มมัย เพื่อเชิ่มมัย เพื่อเชิ่มมัย เพื่อเชิ่มมัย เพื่อเชิ่มมีของ เพื่อเชิ่มมัย เพื่อเชิ่มมีของ เพื่อเชิ่มอง เพื่อเชิ่มมีของ เพื่อเชิ่มมีของ เพื่อเชิ่มมีของ เพิ่มของ เพิ	ณและที่ฝ่า ๒๕๖๘	(տւտ)	派
 โสรงการติดตั้งระบบสูบ เพื่อแก้ใขปัญหาการ เกิรจการติดตั้งระบบสูบ เพื่อแก้ใขปัญหาการ เกิรจการติดตั้งระบบสูบ เพื่อแก้ใขปัญหาการ เกิรจการติดตั้งระบบสูบ เพื่อแก้ใขปัญหาการ เกิรจาการติดตั้งระบบสูบ เพื่อแก้ใขปัญหาการ เกิรจาการติดตั้งระบบสูบ เพื่อแก้ใขปัญหาการ เกิรจาการติดตั้งระบบสูบ เพื่อแก้ใขปัญหาการ เกิรจาการติดตั้งระบบสูบ เพื่อแก้ใขปัญหาการ เกิรจาการติดตั้งระบบสูบ เพื่อแก้ไขปัญหาการ เกิรจาการติดตั้งระบบสูบ เพื่อแก้ไขปัญหาการ เกิรจาการติดตั้งระบบสูบ เพื่อแก้ไขปัญหาการ เกิรจาการติดตั้งระบบสูบบ้าพตั้งงานแสงอาทิตย์ ถ้าบลกุสุมาลย์ อำเภอกุสุมาลย์ อำเภอกุสุมาลย์ อำเภอกุสุมาลย์ ถ้ายลกุสุมาลย์ อำเภอกุสุมาลย์ ถ้ามกลุมาลย์ ถ้ามาสุมาลย์ ถ้ากลุกระบบสูบ เพื่อเก้าขัญหาการ เกิรจำงระบบสูบบ้าพลังงานแสงอาทิตย์ ถ้ามากลุกระบบสูบ เพื่อให้ในกัยแก้ง เกิรจำงระบบสูบบ้าพลังงานแลงอาทิตย์ ถ้ามากลุมาลย์ อำเภอกุสุมาลย์ เพื่อให้ในกัยแล้ง เพื่อให้ในกัยแล้ง เพื่อให้ในกัยแล้ง เพื่อให้ในกัยแล้ง เพื่อให้ในกัยแล้ง เกิรจำงระบบสูบบ้าด กาลกุสุมาลย์ ถ้ามากลุมาลย์ ถ้ามาลุมาลย์ ถ้ามากลุมาลย์ ถ้ามาลุมาลย์ ถ้ามาลุมาลย์ ถ้ามาลุมาลย์ ถ้ากลกุสุมาลย์ ถ้ามาลุมาลย์ ถ้ามอการ กาลกุสุมาลย์ ถ้ามากลุมาลย์ ถ้ามากลุมาลย์ ถ้ามากลุมาลย์ ถ้ามากลุมาลย์ ถ้ากลุมาลย์ ถ้ากลิกลุมาลย์ ถ้ากาลกุลมาลย์ ถ้ากาลกุลมาลด์ ถ้ากาลกุลมาลด์ ถ้ากาลกุลมาลด์ ถ้ากาลกุลนาลล์ ถ้ากาลกุลนาลล์ 	งบประมา ๒๕๖๗	(หเก)	دَوْدَمَ,٥٥٥ دَوْمَ,٥٥٥
 โครงการติดตั้งระบบสูบ เพื่อแก้ไขปัญหาการ น้ำพลังงานแสงอาทิตย์ น้ำพลังงานแสงอาทิตย์ น้ำพลังงานแสงอาทิตย์ ขนาดในเนื้อยกว่า ขนาดในเนื้อยกว่า น้ำบริโภคอุปโภค ขนาดกุรุมาลย์ ตุ้มชนราษฏร์พัฒนา หมู่ที่ ๑) น้ำบริโภคอุปโภค ขนาดในเนื้อยกว่า น้ำบริโภคอุปโภค ขนาดในน้อยกว่า น้ำบริโภคอุปโภค ขนาดในน้อยกว่า น้ำบริโภคอุปโภค ขนาดใช้ในก้อยกว่า เพื่อใช้ในก้อยกว่า เพื่อใช้ในก้อยกว่า ขนาดในเนื้อยกว่า ขนาดในโนล้ ขนาดในโม้อยกว่า ขนาดในก้อยกว่า ข้านกลุรุมาลย์ จำนกลุรุมาลย์ ข้านกลุรุมาลย์ ข้านกลุรุมาลย์ ข้านกลุรุมาลย์ ข้านกลุรุมาลย์ ข้านกลุรุมาลย์ ข้านกลกุรุมาลย์ ข้านกลุรุมาลย์ ข้านกลุรุมาลย์ ข้านกลกุรุมาลย์ ข้านกลกุรุมาลย์ ข้านกลารุมาลย์ ข้านกลารุมาลย์ ข้านกลารมู่ที่ ๑) ข้านกลารุมาลย์ ข้านกลารุมาลย์ ข้านกลารุมาลย์ ข้านกลารุมาลย์ ข้านกลารุมาลย์ ข้านกลารุมาลย์ ข้านกลารุมาลย์ ข้านกลารุมาลย์ 	ଜଙ୍ଗର	(տոս)	r Ű
โครงการติดตั้งระบบสูบ เพื่อใช้ในภัยแล้ง เพื่อใช้ในภัยแล้ง ขนาดไม่น้อยกว่า ๓,๐๐๐ วัตต์ (จุดที่ ๒) ชุมชนราษฏร์พัฒนา หมู่ที่ ๑ บ้านกุสุมาลย์ ตำบอกุสุมาลย์ อำเภอกุสุมาลย์ เพื่อใช้ในภัยแล้ง ขนาดไม่น้อยกว่า ๓,๐๐๐ วัตต์ (จุดที่ ๓) ชุมชนคุมหลวง หมู่ที่ ๑ บ้านกุสุมาลย์ อำเภอกุสุมาลย์ อำเภอกุสุมาลย์	เป้าหมาย	(ผลผลิตของโครงการ)	-ก่อสร้างระบบสูบน้ำพลังงานแสงอาทิตย์ ขนาดความจุไม่น้อยกว่า ๓,๐๐๐ วัตต์ จุดพิกัด ก=ด๗.๓๒๗๓๔๑ [°] E=๑๐๔.๓๓๒๙๑๙ [°] ขนาดความจุไม่น้อยกว่า ๓,๐๐๐ วัตต์ จุดพิกัด N=๏๗.๓๓๓๙๔๗ [°] E=๑๐๔.๓๔๒๒๑๖ [°]
	-	วตถุบระสงค	เพื่อแก้ไขปัญหาการ ขาดแคลน วิกฤตการณ์ด้านภัย แล้ง ให้ประชาชนมี น้ำบริโภคอุปโภค และเพาะปลูกพืชได้ แล้ง ให้ประชาชนมี น้ำบริโภคอุปโภค และเพาะปลูกพืชได้
छ ८	ju b	ไครงการ	โครงการติดตั้งระบบสูบ น้ำพลังงานแสงอาทิตย์ เพื่อใช้ในภัยแล้ง ขนาดไม่น้อยกว่า ๓,๐๐๐ วัตต์ (จุดที่ ๒) ชุมชนราษฏร์พัฒนา หนู่ที่ ๑ บ้านกุสุมาลย์ อำเภอกุสุมาลย์ เน้าพลังงานแสงอาทิตย์ เทื่อใช้ในภัยแล้ง ขนาดไม่น้อยกว่า ๓,๐๐๐ วัตต์ (จุดที่ ๓) ชุมชนคุ้มหลวง หมู่ที่ ๑ บ้านกุสุมาลย์ อำเภอกุสุมาลย์
	- 0	۶	<u>ه</u>

กลยุทธ์ที่ ๔ การพัฒนาจัดหาและพัฒนาแหล่งน้ำเพื่อการเกษตร

aba รับผิดชอบหลัก หน่วยงาน กองซ่าง กองซ่าง ไว้ใช้ฤดูแล้ง ใช้ใน ไว้ใช้ฤดูแล้ง ใช้ใน ผลลัพธ์ที่คาด -มีการกักเก็บน้ำ -มีการกักเก็บน้ำ ว่าจะได้รับ การเกษตร การเกษตร เพิ่ม ๑ จุด เพิ่ม ๑ จุต มีแหล่งกัก มีแหล่งกัก ตัวชีวต (KPI) เก็บนำ เก็บน้ำ ଜାଙ୍କାଠ (พบง) 1 ī ଜଣ୍ଟରଧ (พะบ) i t งบประมาณและที่ผ่านมา මඳ්වය (พบบ) 1 , ৰ্ধেল,০০০ ৰ্ধেন,০০০ ୭୯୦୩ (พาพ) අඥාශ (พบง) -ปริมาณ ขนาดปากกว้าง ๑๒.๐๐ เมตร -ปริมาณ ขนาดปากกว้าง ๑๒.๐๐ เมตร N=୭୩.୩୭๙୭๙๔^୦ E=୭୦๔.୩୭๔୭๘๕^୦ N=စၨႜၯ.ၐႜၮဝၹၹ^OE=ၜဝ໔.ၷႃၑၜ๔ၖ៥ၴ๔^୦ N=໑๗.ຓ២ຓ๙໕໑໊ E=໑໐໔.ຓ໑ຓ໔๙໐໊ N=୭๗.๓๒๖๑๔୦° E=୭୦๔.๓୭๕๔๖๙° ຍາາ ນແຜ.໐໐ ເມທາ ຄຶກເລຄິຍ ຄ.໐໐ เมตร หรือได้ปริมาณดินขุดไม่น้อยกว่า เมตร หรือได้ปริมาณดินขุดไม่น้อยกว่า (ผลผลิตของโครงการ) เป้าหมาย ๑๒,๕๓๗ ลูกบาศก์เมตร ๑๒,๕๓๗ ลูกบาศก์เมตร **งุดสิ้นสุดโครงการ** จุดสิ้นสุดโครงการ จุดดำเนินการ จุดดำเนินการ เก็บน้ำใช้ในฤดูแล้ง เก็บน้ำใช้ในฤดูแล้ง วัตถุประสงค์ เพื่อใช้ในการกัก เพื่อใช้ในการกัก แผนงานอุตสาหกรรมและการโยธา โครงการขุดลอกลำ โครงการขุดลอกลำ ห้วยบง (ตอนล่าง) จังหวัดสกลนคร จังหวัดสกลนคร โครงการ อำเภอกุสุมาลย์ อำเภอกุสุมาลย์ ตำบลกุสุมาลย์ ตำบลกุสุมาลย์ บ้านกุสุมาลย์ บ้านกุสุมาลย์ ห้วยร่องโพธิ์ (ตอนบน) หมู่ที่ ๑ หมู่ที่ ๑ 3 ណ ٦٣

୩,២୯୩,୦୦୦

๗ โครงการ

ຽງນ

สำหรับ โครงการที่เกินศักยภาพขององค์กรปกครองส่วนท้องถิ่น แผนพัฒนาท้องถิ่ พ.ศ.๒๕๖๖-๒๕๖๗๐ แก้ไขครั้งที่ ๑/๒๕๖๖ รายละเอียดโครงการพัฒนา

เทศบาลตำบลกุสุมาลย์ อำเภอกุสุมาลย์ จังหวัดสกลนคร

ก. ยุทธศาสตร์ชาติ ๒๐ ปี ยุทธศาสตร์ที่ ๒ ด้านการสร้างความสามารถในการแข่งขัน

ข. แผนพัฒนาเศรษฐกิจและสังคมแห่งชาติ ฉบับที่ ๑๓ หมุดหมายที่ ๒ ไทยเป็นจุดหมายของการท่องเที่ยวที่เน้นคุณภาพและความยั่งยืน

- ค. Sustainable Development Goals : SDGs เป้าหมายที่ ๘ ส่งเสริมการเติบโตหางเศรษฐกิจที่ต่อเนื่องครอบคลุมและยังยืนการจ้างงานเต็มที่มีผลิตภาพและการมึงาน ที่เหมาะสมสำหรับทุกคน
- ง. ยุทธศาสตร์จังหวัดสกลนคร ที่ ๒ การพัฒนาการค้า การลงทุน และการท่องเที่ยว
- จ. ยุพธศาสตร์การพัฒนาขององค์กรปกครองส่วนท้องถิ่นในเขตจังหวัดสกลนครที่ ๒ การพัฒนาการค้า การลงทุน และการท่องเที่ยว
- ษ. ยุทธศาสตร์ การพัฒนาการค้า การลงทุน และการท่องเทียว

กลยุทธ์ที่ ๒ พัฒนาส่งเสริมและสนับสนุนการท่องเที่ยว

୭୮	<u></u>						_	_				
		หนงยง เน รังเยือชอง เหล็ก		กองการศึกษา								
		ผสสพอทศ เพ ว่าละได้รับ	1 1 Ye 6 Y 4 U	อาคาร สถานที่ของ	ศูนย์วัฒธรรมไทโส้	ได้รับการปรับปรุง	เพื่อให้สามารถใช้	งานได้อย่าง	เหมาะสม			
	36 20 20 20 20 20 20 20	IAP.O.F.IA		อาคาร	สถานที่ของ	ส่วนราชการ	ได้รับการ	ซ่อมแซม	ปรับปรุง	สามารถใช้	งานได้	
		ଇଙ୍ <i>ଶ</i> ଠ	(พบง)									ž
	ักนมา	ଜଣ୍ଟର୍	(ԱԼՈ)									x
	งบประมาณและที่ผ่านมา	ම ඳ් රු	(หเก)	Ŧ.	· ·							â
	งบประ	ଜୁରୁ	(หเก)	8								×
		စ်ဆင်	(տւս)	0,000,000								0,000,000
าการ	เป้าหมาย	(ผลผลิตของ	โครงการ)	อาคารสถานที่	ศูนย์วัฒธรรม	ไทโส้						
ัฒนธรรมและนั้นทเ		วัตถุประสงค์		เพื่อปรับปรุง	อาคาร สถานที่ของ ศูนย์วัฒธรรม	ศูนย์วัฒธรรมไทโส้	3					
แผนงานการศาสนา วัฒนธรรมและนั้นทนาการ		โครงการ		โครงการปรับปรุง	ศูนย์วัฒธรรมไทโส้	3						ด โครงการ
<u>م</u>		75		6								รวม

กลยุทธ์ที่ ๒ พัฒนาส่งเสริมและสนับสนุนการท่องเที่ยว

ยธา
ູຊີໂຍ
ะกา
ຽຽມແຄະກ
รรม
สาหกร
ตสา
งานอ
นงา
ula'

			T							ත්ත	ଟ୍						
	หน่วยงาน	รับผิดชอบหลัก	กองช่าง														
	ผลลัพธ์ที่คาด	ว่าจะได้รับ	ชั้นที่ในเขต	เทศบาลดูเป็น	ระเบียบ	เรียบร้อย											
	ต่าชั่วด	(KPI)	จำนวน	¢୦ ଧୀଃ													
		(ՠւս)	î														
านมา	ଜୁଅନ	(새୮ሆ)	а														
งบประมาณและที่ผ่านมา	២៩១៥	(พาษ)	ඉ,ශ්වම,୦୦୦														
งบปร	ଜାଇ ଜୁନ୍	(ለተሆ)	ä														
	ဖြင့်သည	(ለሆ)	,														
	เป้าหมาย	(ผลผลิตของโครงการ)	-กรอบป้ายประติมากรรมลายดอก	กระเจียวใส่ตราสัญลักษณ์เทศบาล	ต้าบลกุสุมาลย์ วัสดุไฟเบอร์กลาส ทำสี	-แผ่นอลูมิเนียม ทนา ๑.๕ มม. ขนาด	୦. ៦୦୪ ୭.୭୦ ଥାମୀ	-ตัวหนังสือ สติ๊กเกอร์สะท้อนแสงสีขาว	-พื้นสตึกเกอร์สะท้อนแสงสีเจียว ขนาด	ဝ.៦ဝX၈.២ဝ မျှဖို်	-เสาเหล็กกลมด้าขนาดเส้นผ่าน	ศูนย์กลาง ๓ นิ้ว ทำสีดำ	ะบัวโคนเสา อลูมิเนียมซีลิคอน ทำสีทอง	-ฐานราก (พร้อมงานขุดดินและเท	คอนกรีตฐานราก) จำนวน ๔๐ ซุต	ตามแบบเทศบาลต่ำบลกุสุมาลย์	
	วัตถประสงค์	G.	เพื่อให้พันที่ใน	เขตเทศบาลดู	เป็นระเบียบ	វើខបร้อย											
	โครงการ		พัฒนาแหล่ง	ท่องเที่ยวเทศบาล	ตำบลกุสุมาลย์ โดย	ก่อสร้างกรอบป้าย	ประติมากรรมลาย	ดอกกระเจียวใส่ตรา	สัญลักษณ์เทศบาล	ต้าบลกุสุมาลย์	ອຳເມອກຸສຸນາລຍ໌	จังหวัดสกลนคร					
	-15		6														

ແປປ ຝ. ໐២/๒

กลยุทธ์ที่ ๒ พัฒนาส่งเสริมและสนับสนุนการท่องเที่ยว

แนนงานggerumsรมและการโยรา แนนงานggerumsรมและการโยรา ที่ โครงการ เป็าหมาย เป้าหมาย เป้าหมาย เป้าหมาย หน่วยงาน le โครงการพัฒนา เต้อพัฒนา เต้อพิพา เต้อพัฒนา เต้อพิพา เต้อพัฒนา			<u>୍</u> ରଚ୍ଚାଠ
แนนงานอุกสาหกรรมและการโยธา งบาระมาณและที่ผ่านมา โครงการพัฒนา เป็าหมาย แป้าหมาย แป้าหมาย แป้าหมาย แป้าหมา โครงการพัฒนา ที่ติดพัฒนา เป็าหมาย ๒๙๖๖๙ ๒๙๖๖๙ ๒๙๖๖๙ ๒๙๖๖๙ ๒๙๖๖๙ ๒๙๖๖๙ ๒๙๖๖๙ ๒๙๖๖ ๒๙๖๖ ๒๙๖๖ ๒๙๖๖ ๒๙๖๖ ๒๙๖๖ ๒๙๖๖ ๒๙๖๖ ๒๙๖๖ ๒๙๖ ๒๙๖๖ ๒๙๖ ๒๙๖๖ ๒๙๖ ๒๙๖๖ ๒๙๖๖ ๒๓ ๓๓๖ ๓๓๖ ๓๓๖ ๓๓๖ ๓๓๖ ๓๓๖ ๓๓ ๓๓๖ ๓๓ ๓๓๖ ๓๓ ๓๓ ๓๓๖ ๓๓ ๓๓ ๓๓ ๓๓ ๓๓ ๓๓ ๓๓ ๓๓ ๓๓ ๓๓ ๓๓ ๓๓ ๓๓ ๓๓ ๓๓ ๓๓ <th></th> <td>หน่วยงาน รับผิดชอบหลัก</td> <td>กองซ่าง</td>		หน่วยงาน รับผิดชอบหลัก	กองซ่าง
แนนนานอุตสาหกรรมและการโยธา เป็าหมาย เป้าหมาย เป้าหมาย เป้าหมาย เป้าหมา โครงการ วิตถุประสงค์ เป้าหมาย เป้าหมาย เช้างัง ๒๕๖๙ ๒๕๖๙ ๒๕๖๙ โครงการพัฒนา เพื่อพัฒนา เพื่อพัฒนา เป้าหมาย เป้าหมาย ๒๕๖๙ ๒๕๖๙ ๒๕๖๙ โครงการพัฒนา เพื่อพัฒนา เพื่อพัฒนา เพื่อพัฒนา เป้าหมาย ๒๕๖๙ ๒๕๖๙ ๒๕๖๙ โครงการพัฒนา เพื่อพัฒนา เพื่อพัฒนา เพื่อพัฒนา เพื่อพัฒนา เพื่อพัฒนา เป็าหมาย โครงการพัฒนา เพื่อพับกี่ เพื่อพับกี่ เพื่อพับกี่ เพื่อพับกี่ เพิ่า โดยก่อสร้างร่าสาเทรีกระ - - ๒,๒๔๕,๐๐๐๐ - - โดยก่อสร้างร่าสาเทรีกระ เมตร ร้างร่าสาเทรีกระ - ๒,๒๔๕,๐๐๐๐ - - โดยก่อสร้างร่าสาเรียง เม็นการะ เม็นระ ๒,๒๔๕,๐๐๐๐ - - - - โดยก่อสร้างร่าสาเรียง เม็นาระ เมตะ ๒ ๒๔๕๖๐๐๐ - - - -	1	ผลลัพธ์ที่คาด ว่าจะได้รับ	ประชาชนที่ใช้ บริการห้องน้ำ สาธารณะได้รับ มาตรฐานที่ดี
 แผนงานอุตสาทกรรมและการโยธา โครงการพัฒนา โครงการพัฒนา เทื่อพัฒนา เกี่อสร้างอ่านตร สูง นอง พัฒนา เมตร ชาว อะ.oo เมตร สูง นอง พัฒนา เมตร พร้อมก่อสร้างร้าเสาเหล็กลวด เมตร รฐานและ เมตร พร้อมก่อสร้างร้าเสาเหล็กลวด เมตร พร้อมก่อสร้างร้าเสาเหล็กลวด เมตร พร้อมก่อสร้างร้าเสาเหล็กลวด เมตร พร้อมก่อสร้างร้าเสาเหล็กลวด เมตร พร้อมก่อสร้างร้าง เมตร พร้อมก่อสร้างร้างเลา เมตร พร้อมก่อสร้างของร้า เมตร พร้อมก่อสร้างร้างเลา เมตร พร้อมก่อสร้างส่านส่านก่า เมตร พร้อมก่อสร้างร้าง เมตร พร้อมก่อสร้างของร้า เมตร พร้อมก่อสร้างของ เมตร พร้อมก่อสร้างของร้าง เมตร พร้อมก่อสร้างของร่า เมตร พร้างก่อสานส่านส่า เมตร พร้างก่อสานสร้า เมตร พร้างที่สุนาสย์ เมตร พร้องก่อสานสงนา เมตร พร้างก่อสานสงนา เมตร พร้องก่อสานสงนา เมตร พร้างร้างสานสนา เมตร พร้อสานสงนา เมตร พร้องก่อสานสงนา เมตร พร้อสานสงนา เมตร พร้องก่อสานสงนา เมตร พร้อสานสงนา<!--</td--><th></th><td></td><td>มีห้องน้ำ สาธารณะ มาตรฐาน ๑ ท้อง</td>			มีห้องน้ำ สาธารณะ มาตรฐาน ๑ ท้อง
 แผนงานอุตสาทกรรมและการโยธา โครงการพัฒนา โครงการพัฒนา เทื่อพัฒนา เกี่อสร้างอ่านตร สูง นอง พัฒนา เมตร ชาว อะ.oo เมตร สูง นอง พัฒนา เมตร พร้อมก่อสร้างร้าเสาเหล็กลวด เมตร รฐานและ เมตร พร้อมก่อสร้างร้าเสาเหล็กลวด เมตร พร้อมก่อสร้างร้าเสาเหล็กลวด เมตร พร้อมก่อสร้างร้าเสาเหล็กลวด เมตร พร้อมก่อสร้างร้าเสาเหล็กลวด เมตร พร้อมก่อสร้างร้าง เมตร พร้อมก่อสร้างร้างเลา เมตร พร้อมก่อสร้างของร้า เมตร พร้อมก่อสร้างร้างเลา เมตร พร้อมก่อสร้างส่านส่านก่า เมตร พร้อมก่อสร้างร้าง เมตร พร้อมก่อสร้างของร้า เมตร พร้อมก่อสร้างของ เมตร พร้อมก่อสร้างของร้าง เมตร พร้อมก่อสร้างของร่า เมตร พร้างก่อสานส่านส่า เมตร พร้างก่อสานสร้า เมตร พร้างที่สุนาสย์ เมตร พร้องก่อสานสงนา เมตร พร้างก่อสานสงนา เมตร พร้องก่อสานสงนา เมตร พร้างร้างสานสนา เมตร พร้อสานสงนา เมตร พร้องก่อสานสงนา เมตร พร้อสานสงนา เมตร พร้องก่อสานสงนา เมตร พร้อสานสงนา<!--</td--><th></th><td>ଅଝିଟ୍ମଠ (ଏୀ୩)</td><td>9</td>		ଅଝିଟ୍ ମ ଠ (ଏ ୀ୩)	9
 เห็นหนานอุตสาหกรรมและการโยธา โครงการ โครงการพนนา เก็ครงการพนนา เก็ครงการ) โครงการพนนา เก็ยพ่องเที่ยวศุมย์ เก็ยพ่องเที่ยวศุมย์ เก็ยพ่องเที่ยวศุมย์ เก็ยพ่องเที่ยวศุมย์ เก็ยพ่องเที่ยวศุมย์ เก็ยพ่องเที่ยวศุมย์ เก็ยพ่องเที่ยวศุมย์ เก็ยพ่องเที่ยวศุมย์ เก็ยพ่องเที่ยวศุมย์ เก็ยพ่องเกี่ยวศุมย์ เก็ยพ่องเที่ยวศุมย์ เก็ยพ่องเกี่ยวศุมย์ เก็ยพ่องเกี่ยวศุมย์ เก็ยพ่องเกี่ยวศุมย์ เก็ยพ่องเกี่ยวศุมย์ เก็ยพ่องเกี่ยวศุมย์ เก็ยพ่องเกี่ยวศุมย์ เก็ยพ่องเกี่ยวศุมย์ เก็ยพ่องเกี่ยวศุมย์ เก็ยพ่องเกี่ยวศุมาลย์ เก็ญมาลย์ เก็ยค่อดสร้างที่จะเปล่า เก็ยพ่องกลาดระ เก็ยพ่องกลาดระ เก็ยพ่องค่อกลาดระ เก็ยพ่องค่อกลาดระ เก็ยพ่องค่อกลาดระ เก็ยพ่องค่อกลาดระ เก็ยพ่องค่อกลาดระ เก็ยพ่องค่อกลาดระ เก็ยพ่องค่อกลาดระ เก็ยพ่องค่อกลาดระ เพียงกลาดระ เก็ยพ่องค่อกละ เก็ยพ่องค่อกละ เก็ยพ่องค่อกละ เก็ยพ่องค่อกละ เก็ยพ่องค่อกละ เก็ยพ่องค่อกละ เก็ยพ่องค่อกละ 	านมา	๒๕๖๙ (บา ท)	ğ.
 เห็นหนานอุตสาหกรรมและการโยธา โครงการ โครงการพนนา เก็ครงการพนนา เก็ครงการ) โครงการพนนา เก็ยพ่องเที่ยวศุมย์ เก็ยพ่องเที่ยวศุมย์ เก็ยพ่องเที่ยวศุมย์ เก็ยพ่องเที่ยวศุมย์ เก็ยพ่องเที่ยวศุมย์ เก็ยพ่องเที่ยวศุมย์ เก็ยพ่องเที่ยวศุมย์ เก็ยพ่องเที่ยวศุมย์ เก็ยพ่องเที่ยวศุมย์ เก็ยพ่องเกี่ยวศุมย์ เก็ยพ่องเที่ยวศุมย์ เก็ยพ่องเกี่ยวศุมย์ เก็ยพ่องเกี่ยวศุมย์ เก็ยพ่องเกี่ยวศุมย์ เก็ยพ่องเกี่ยวศุมย์ เก็ยพ่องเกี่ยวศุมย์ เก็ยพ่องเกี่ยวศุมย์ เก็ยพ่องเกี่ยวศุมย์ เก็ยพ่องเกี่ยวศุมย์ เก็ยพ่องเกี่ยวศุมาลย์ เก็ญมาลย์ เก็ยค่อดสร้างที่จะเปล่า เก็ยพ่องกลาดระ เก็ยพ่องกลาดระ เก็ยพ่องค่อกลาดระ เก็ยพ่องค่อกลาดระ เก็ยพ่องค่อกลาดระ เก็ยพ่องค่อกลาดระ เก็ยพ่องค่อกลาดระ เก็ยพ่องค่อกลาดระ เก็ยพ่องค่อกลาดระ เก็ยพ่องค่อกลาดระ เพียงกลาดระ เก็ยพ่องค่อกละ เก็ยพ่องค่อกละ เก็ยพ่องค่อกละ เก็ยพ่องค่อกละ เก็ยพ่องค่อกละ เก็ยพ่องค่อกละ เก็ยพ่องค่อกละ 	ะมาณและที่ผ่า	ଅଙ୍କ ଅଟ (ଏୀଏ)	ه، همره, 000
แผนงานอุตสาหกรรมและการโยธา โครงการ โครงการพัฒนา โครงการพัฒนา โครงการพัฒนา โครงการพัฒนา โครงการพัฒนา โครงการพัฒนา โครงการพัฒนา โครงการพัฒนา โครงการพัฒนา เทต่องเที่ยวหู่ยน่ำ สาธารณะให้มี โดยก่อสร้างห้องน้ำ สาธารณะให้มี โดยก่อสร้างห้องน้ำ สาธารณะให้มี สาธารณะให้มี สาธารณะให้มี สาธารณะให้มี สาธารณะให้มี สาธารณะให้มี สาธารณะให้มี สาธารณะสำหรับ ได้มาครฐาน นักท่องเที่ยวนละ ผู้มาติตต่อราชการ อยู่สน้ำเสมอ เทศบาลต้านล กุสุมาลย์ อำเภอกุสุมาลย์ จำเภอกุสุมาลย์ สังหวัดสกลนคร โรมกรณะ สังหวัดสกลนคร โรมกรณะ เพณา เพณา เพณา เพณา เพณา เพณา เพณา เพณา	งบปร	ພ໕`ວໜ (ບ າ ୩)	<u>g</u>
แผนงานอุตสาหกรรรมและการโยธา โครงการพัฒนา วัตถุประสงค์ โครงการพัฒนา เพื่อพัฒนา แหล่งท่องเที่ยวศูนย์ ห้องน้ำ วัฒนธรรรมไทโส้ สาธารณะให้มี โดยก่อสร้างห้องน้ำ สภาพที่ดี สาธารณะสำหรับ ได้มาตรฐาน นักท่องเที่ยวและ และ มีการดูแล ผู้มาติดต่อราชการ อยู่สน้ำเสมอ เทศบาลตำบล กุสุมาลย์ อำเภอกุสุมาลย์ จังหวัดสกลนคร		ພ໕`ວ`ວ (ນາາາ)	3
แผนงานอุตสาหกรรม โครงการพัฒนา แหล่งท่องเที่ยวศูนย์ วัฒนธรรมไทโส้ โดยก่อสร้างห้องน้ำ สาธารณะสำหรับ นักท่องเที่ยวและ ผู้มาติดต่อราชการ เทศบาลตำบล กุสุมาลย์ อำเภอกุสุมาลย์ จังหวัดสกุลนคร		เป้าหมาย (ผลผลิตของโครงการ)	ก่อสร้างอาคารท้องน้ำสาธารณะ จำนวน ๑ แห่ง ขนาตกว้าง ๙.๐๐ เมตร ยาว ๑๕.๐๐ เมตร สูง ๖.๑๐ เมตร พร้อมก่อสร้างรั้วเสาเหล็กลวด ตาข่ายขนมเปียกปูน ขนาด ๒"และ ปรับปรุงภูมิทัศน์บริเวณรอบรั้ว ตามแบบเหศบาลตำบลกุสุมาลย์ เลขที่ ๒๖/๒๕๖๕ พิกัดตำแหน่ง N =๏๑๔.๒๐๏๓๘ E =๏๐๔.๒๐๏๓๘
	มและการโยธา	วัตถุประสงค์	เพื่อพัฒนา ห้องน้ำ สภาพที่ดี ได้มาตรฐาน และ มีการดูแล อยู่สน้ำเสมอ
	เผนงานอุตสาหกรรม	โครงการ	โครงการพัฒนา แหล่งท่องเที่ยวศูนย์ วัฒนธรรมไทโส้ โดยก่อสร้างห้องน้ำ สำธารณะสำหรับ นักท่องเที่ยวและ ผู้มาติดต่อราชการ เทศบาลต้ำบล ถุสุมาลย์ จังหวัดสกลนคร
		-12	

ଚ୍ଚାଠ

กลยุทธ์ที่ ๒ พัฒนาส่งเสริมและสนับสนุนการท่องเที่ยว

1				ſ			_			(ອຄ/	୭				 	
		หน เอง เห รำ เยิดชอา เ	หลัก	กองซ่าง													
		ผลลัพธ์ที่คาด	ว่าจะได้รับ	-ประชาชนมีความ	ปลอดภัยในชีวิต	และทรัพย์สิน	-มีกระแสไฟฟ้า	เพียงพอสำหรับ	การจัดกิจกรรม	ต่าง ๆ							
	2	ตัวชี้วัด	(KPI)	-เสาเหล็กสูงไฮ	แมส High Madt	ଶ୍ୱଁଏ ២୦ ଧ୍ୟାମ୍ମୀ	จำนวน ๑ต้น	-หม้อแปลงไฟฟ้า									
		ା ଅଙ୍ଗ ତ	(ለተሆ)	£													
	านมา	ଜଣ୍ଟରମ	(տւտ)	•													
	งบประมาณและที่ผ่านมา	මඳ්වය	(พาบ)	ଭ,ଖୀଅଧି,୦୦୦													
~	สบป	୭୯୦୩	(MLU)	×													
		ଜଙ୍ଗର	(ԱՐՄ)	î													
		เป้าหมาย	(ผลผลิตของโครงการ)	-ติดตั้งหม้อแปลงไฟฟ้าและ	เสาไพ High Madt ความสูง	๒๐ เมตร	ตามแบบเทศบาลต่ำบลกุสุมาลย์	ାନ୩ମ ଁ ୭୦./୭୯.୦୯	พิกัตตำแหน่ง	จุดเริ่มต้น	N ෨෦.	E ० ०९.७४४४६	จุดสั้นสุด	N ord. bom bo	E ଉ୦ଝ.ଭଣ୍ଣଣ୍ଣ		
ละการโยธา		ပိုရားရ နေရာ့ဖွ	มมย์ เกม	เพื่อแก้ใจปัญหา	กระแสไฟฟ้าไม่	เพียงพอสำหรับ	ปฏิบัติงานหรือจัด	กิจกรรมต่างๆ	บริเวณศูนย์	วัฒนธรรมไทโส้							
แผนงานอุตสาหกรรมและการโยธา		ໂຂະເຄາະ		พัฒนาแหล่งท่องเที่ยว	ศูนย์วัฒนธรรมไทโส้	โตยก่อสร้างเสาไฟ	High Magt ความสูง	๒๐ เมตร จำนวน	๒ ต้น พร้อมหม้อ	แปลงไฟฟ้า จำนวน	 ชุด หมู่ที่ ๑ 	บ้านกุสุมาลย์	ตำบลกุสุมาลย์	อำเภอกุสุมาลย์	จังหวัดสกลนคร		
		-02	5	a													

กลยุทธ์ที่ ๒ พัฒนาส่งเสริมและสนับสนุนการท่องเที่ยว	แผนงานอุตสาหกรรมและการโยธา	

				-		-					
					ាហ	งบประมาณและที่ผ่านมา	านมา		;		
-च	2	9	เป้าหมาย	ෂඳ්වව	୭୯୦୩	ଜଣ୍ଟିପ୍	ڰڎؚٶڟ	ଅଝିମ୍ବାଠ	ตัวชีวัด	ผลลัพธ์ที่คาดว่า	หน่วยงาน
\$	โครงการ	วตถุบระสงค	(ผลผลิตของโครงการ)	(ԱԼՈ)	(มาบ)	(MLU)	(ԱԼՈ)	(ทาบ)	(KPI)	จะได้รับ	รับผิดชอบหลัก
									3	1	-
Я	พัฒนาแหล่ง	เพื่อให้เกิดความ	ชุดเสาไฟถนนโคมไฟแอลอีดีพลังงานแสงอาทิตย์	t	57	୭,୦୩/୯,୦୦୦	9	ii.	มีเสาไฟ	- มีเส้นทาง	กองซ่าง
	ท่องเที่ยวถนนซอย	ปลอดภัยต่อ	แบบกล่อง บรรจุแบตเตอรี่ป้องกันการโจรกรรม						แอลอีดี	คมนาคมที่	
	สระหลวงสามัคคี ๓	ประชาชนที่มา	พร้อมเลนส์แบบควบคุม ทิศทางและความสว่าง						พลังงาน	ปลอดภัย	
	โดยเติดตั้งหดเสาไฟ	[ออกถ้าสังกาย	ານນາຄ ແວ วัตต์ (MICRON DCb๘-๙๐W)						แสงอาทิตย์	เหมาะสม สำหรับ	
	Solution Sector Se	16 10 18 18 18 18 18 18 18 18 18 18 18 18 18	ประกอบด้วย โคมไฟถนนแอลอีดี พร้อมเลนส์						เพิ่ม ๑ สาย	ใช้สัญจรไปมา	
			แบบควบคุมทิศทางและความสว่าง แสงเดย์ไลท์							,	
			(Day Light) หรือ แสงวอร์มไวท์ (Warm								
	แบบกลองบรรจุ	ตอเบเนอนาคต	White) ขนาด ๙๐ วัตต์ จำนวน ๑ โคม								
	แบตเตอรีป้องกัน		ขนาดโคมประมาณ กว้าง ๓๑๐ x ยาว ๖๖๐ x								
	การโจรกรรม		หนา ๑๑๒ มิลลิเมตร น้ำหนักประมาณ ๗								ଭମ
	พร้อมเลนส์แบบ		กโลกรัม แผงเซลล์แสงอาทิตย์ จำนวน ๑ แผง								ම
	ควบคุมทิศหางและ		พร้อมแบตเตอรี่ จำนวน ๑ ลูก พร้อมกิ่งเดี่ยว								
	ความสว่างขนาด		ความยาวโดยประมาณไม่น้อยกว่า ๑๒๐								
_	နေဝ ၁ီ၈၈		เซนติเมตร จำนวน ๑ กิ่ง กล่องบรรจุแบตเตอรี								
	(MICRON DCed-		ป้องกัน การโจรกรรม ขนาดโดยประมาณไม่								
_	ແວW) (ນ້ຄູສັ		น้อยกว่า กว้าง ๒๕๐ x ยาว ๕๗๐ x ด้านหน้า								
_	นวัตกรรมไทยรหัส		สูง ๕๐๐ ด้านหลังสูง ๔๐๙ เซนติเมตร จำนวน								
	oejoboolex)		๑ กล่อง พร้อมอุปกรณ์ยึดเกาะเสาไพถนน เสา								
	ล้ำนวน ๒๕ ฑิด		ให้ถนนเหล็กซุบกัลวาในซ์ ความสูง ๙ เมตร								
			จำนวน ๑ ตั้น ฐานเข็มเจาะเหล็กซุบกัลวาในซ์								
	0 IAPRA		ตรามยาวไม่น้อยกว่า ๒ เมตร จำนวน ๑ ต้น								
	บานกุสุมาลย		ราคารวมภาษีมูลค่าเพิ่ม (VAT) ๗% เป็นเงินต้น								
	ตำบลกุสุมาลย่		ละ ๘๓,๐๐๐บาท รวมติดตั้งทั้งหมด								
	อำเภอกุสุมาลย์		้ จำนวน ๒๕ ชุด พิกัดตำแหน่ง								
	จ้งหวัดสกลนคร		N=໑ຑ.ຓໟ໔໑ຓ໑໊E=໑໐໔.ຓຓໟຉ໕ໟ໊								
			N=໑୶.ຓ២໑໑໔ຎິ E=໑໐໔.ຓຓຉ໑ຉຉ								

Г			, , , , , , , , , , , , , , , , , , ,					_			ଭ	ଜ୍ୟାଗ	1	_															٦
		หน่วยงาน	รับผิดชอบหลัก	กองซ่าง							ά.																		
		ผลลัพธ์ที่คาด	ว่าจะใต้รับ	- มีเส้นทาง	คมนาคมที่	ปลอดภัย	เหมาะสม สำหรับ	ใช้สัญจรไป-มา	5																				
	;	ตัวชีวัด	(KPI)	มีเสาไฟ	แอลอีดี	พลังงาน	แสงอาทิตย์	เพิ่ม ๑ สาย																					
		୭୯୩୦	(หเก)																										
	นมา	ಶ್ಲಲಿನ	(ՠւտ)																										
	งบประมาณและที่ผ่านมา	ଜ୍ଞାର୍	(ทาบ)	ඉ,මේව්ම, රටර																									
	ս Ս՛	୭୯୦୩	(พเบ)	а																									
		ෂඳ්වත	(ԱԼԱ)	8																									
		เป้าหมาย	(ผลผลิตของโครงการ)	ชุดเสาไฟถนนโคมไฟแอลอีดีพลังงานแสงอาทิตย์	แบบกล่อง บรรจุแบตเตอรี่ป้องกันการโจรกรรม	พร้อมเลนส์แบบควบคุม ทิศทางและความสว่าง	ູ ານາຄ ແວ ງັຫຄ໌ (MICRON DC២ຜ-ແວW)	ประกอบด้วย โคมไฟถนนแอลอีดี พร้อมเลนส์	แบบควบคุมทิศทางและความสว่าง แสงเดย์ไลท์	(Day Light) หรือ แสงวอร์มไวท์ (Warm	White) ขนาด ๙๐ วัตต์ จำนวน ๑ โคม ขนาด	โคมประมาณ กว้าง ๓๑๐ x ยาว ๖๖๐ x หนา	๑๑๒ มิลลิเมตร น้ำหนักประมาณ ๗ กิโลกรัม	แผงเซลล์แสงอาทิตย์ จำนวน ๑ แผง พร้อม	แบตเตอรี่ จำนวน ๑ ลูก พร้อมกิ่งเดี่ยว ความ	ยาวโดยประมาณไม่น้อยกว่า ๑๒๐ เซนติเมตร	จำนวน ๑ กิ่ง กล่องบรรจุแบตเตอรี่ป้องกัน การ	โจรกรรม ขนาดโดยประมาณไม่น้อยกว่า กว้าง	b๕๐ x ยาว ๕๗๐ x ด้านหน้าสูง ๕๐๐	ต้านหลังสูง ๔๐๙ เซนติเมตร จำนวน ๑ กล่อง	พร้อมอุปกรณ์ยึดเกาะเสาไฟถนน เสาไฟถนน	เหล็กซุบกัลวาไนซ์ ความสูง ๙ เมตรจำนวน ๑	ต้น ฐานเข็มเจาะเหล็กซุบกัลวาไนซ์ ความยาว	ไม่น้อยกว่า ๒ เมตร จำนวน ๑ ต้น ราคารวม	ภาษีมูลค่าเพิ่ม (VAT) ๗% เป็นเงินตันละ	๘๓,๐๐๐บาท รวมติดตั้งทั้งหมด จำนวน ๑๔ ซุด	พิกัตตำแหน่ง	N = ໑୩.๓២ແວແຜິ E=໑໐ແ.๓๓໑໐ຑຉໍ	N = ໑๗.๓๒๔๓୦໔ E=໑୦໔.ຓຬ໔๙๓๗
มและการโยธา		2	ายกระการ	เพื่อให้เกิดความ	ปลอดภัยต่อ	ประชาชนที่มา	คอกกำลังกาย	และพัฒนาเป็น	เป็นเรื่องกลายเป็น		ผลเป็นยน เพิ่ม																		
แผนงานอุตสาหกรรมและการโยธา		5	ระเนรลา	พัฒนาแหล่ง	ท่องเที่ยวถนนซอย	ราษกร์บำรง ๔	โดยเติดตั้งชดเสาไฟ	ຄານນໂອນໄຟແຄລອິອີ	พลังงารแสงอาพิตย์		y ceuvaaiiuuu	แบตเตอรีปองกัน	ຄາຮໂຈຮກຮຮມ	พร้อมเลนส์แบบ	ควบคุมทิศทางและ	ความสว่างขนาด	လဝ ၁ီရာရ်	(MICRON DCed-	နဝW) (ပိစ္ဆဗီ	นวัตกรรมไทยรหัส	୦୩୦୭୦୦୭ଝ)	้จำนวน ๑๔ ชต			บานกุสุมาลย	ตาบลกุสุมาลย	ອຳເມອກຸສຸນາລຍໍ	จังหวัดสกลนคร	
		-च	5	અ																									

กลยุทธ์ที่ ๒ พัฒนาส่งเสริมและสนับสนุนการท่องเที่ยว

	-	ຳຄັກ										(໑๗	ଝ															
	LPCERCLER	รับผิดชอบหลัก	กองซ่าง																										
	แลลัพร์ที่คาดว่า	จะได้รับ	- มีเส้นทาง	คมนาคมที่	าโลอดภัย	นหากะสม สำหรับ	ູ້ ໃຫ້ຂັດເຄຣັ່າ [_າເວ																						
3	67470 67470	(KPI)	มีเสาไฟ	แอลอีดี	W SATH	แสงอาพิตย์ แสงอาพิตย์																							
		๒๕๗๐ (บาท)	ä																										
CIELE	1 1991	២៩	31																										
<u> </u>	1 MIN 1000010 MIN	ଅଝ୍ଟଅ୍ଟ (୩୮୩)	୭,ଝଝା୭,୦୦୦																										
219168		මස්'ටභ් (1111)	ā																										
		ෂඥ්ට (1111)																											
	1410-841081	ันสมสิตของโครงการ)	ซุตเสาไฟถนนโคมไฟแอลอีดีพลังงาน	้เสงอาทิตย์ แบบกล่อง บรรจุแบตเตอรี่ป้องกัน	การโจรกรรม พร้อมเลนส์แบบควบคุม ทิศทาง	และความสว่างขนาด ๙๐ วัตต์ (MICRON	DC๒๘-๙๐Ѡ) ประกอบด้วย โคมไพถนน	แอลอีดี พร้อมเลนส์แบบควบคุมทิศทางและ	ความสว่าง แสงเดย์ไลท์ (Day Light) หรือ	แสงวอร์มไวท์ (Warm White) ขนาด ๙๐	วัตต์ จำนวน ๑ โคม ขนาดโคมประมาณ	กว้าง ๓๑๐ x ยาว ๖๖๐ x หนา ๑๑๒	มิลลิเมตร น้ำหนักประมาณ ๗ กิโลกรัม แผง	เซลล์แสงอาทิตย์ จำนวน ๑ แผง พร้อม	แบตเตอรี่ จำนวน ๑ ลูก พร้อมกิ่งเดี่ยว ความ	ยาวโดยประมาณไม่น้อยกว่า ๑๒๐ เชนติมตร	จำนวน ๑ กิ่ง กล่องบรรจุแบตเตอรี่ป้องกัน การ	โจรกรรม ขนาดโดยประมาณไม่น้อยกว่า	กว้าง ๒๕๐ x ยาว ๕๗๐ x ค้านหน้าสูง	๕๐๐ ต้านหลังสูง ๔๐๙ เซนติเมตร จำนวน	๑ กล่อง พร้อมอุปกรณ์ยึดเกาะเสาไพ่ถนน เสา	ไพถนนเหล็กซุบกัลวาไนซ์ ความสูง ๙ เมตร	จำนวน ๑ ตัน ฐานเข็มเจาะเหล็กซุบกัลวา	ไนซ์ ความยาวไม่น้อยกว่า ๒ เมตร จำนวน	๑ ตัน ราคารวมภาษีมูลค่าเพิ่ม (VAT) ๗%	เป็นเงินต้นละ ๘๓,๐๐๐ บาท รวมติดตั้ง	ทั้งหมด จำนวน ๒๔ ชุด พิกัดตำแหน่ง	N=ଡଖ.୩୭୩୯୬୦୯° E=୭୦୯.୩୭୩୭୩୭°	N =໑๗.๓๒໑๓๓୦° E=໑୦ແ.ຓ២២ແຉ໑°
ງມແລະກາ ຈ ເຍຽາ		วัตถุประสงค์	เพื่อให้เกิดความ	ปลอดภัยต่อ	รไระงุฬาพราที่รเว	ออกกำลังกาย				หยุญหายนาศพ																			
แผนงานอุตสาหกรรมและการเยธา	i	โครงการ	พัฒนาแหล่งท่องเที่ยว	ถนนเทศบาล ๖	สายกุสุมาลย์ไปบ้าน	โนนหอม ซุมชน	มเหศักดิรักษา รั้อนั้น	เดยตดตงชุดเสาเพ ๛๛ไระประการรัฐ	แนนเคมเพแฮสอท พอ้างานสารวริตย์	11111111111111111111111111111111111111	แบบตเตอรี่ป้องกับการ แบบตเตอรี่ป้องกับการ	โจรกรรม พร้อมเลนส์	แบบควบคุมทิศทาง	และความสว่างขนาด	ແດ ີ່ທີ່ທີ່ (MiCRON	DC២๘-๙๐Ѡ) (ឃុំពូរី	นวัตกรรมไทยรหัส	୦୩୦୭୦୦୭ଝ)	จ้านวน ๒๔ ซุด หมู่ รู่	พ ๑ บานกุสุมาลย	ຍາໄຟາຍກູ່ສຸ່ນາລີຍ ທານລ ຄອບລອບ ລັບທາລ								
-	-15		۹.																										

กลยุทธ์ที่ ๒ พัฒนาส่งเสริมและสนับสนุนการท่องเที่ยว

		3	ไล้ก	ଭଟାଝ	
		หน่วยงาน	รับผิดชอบหลัก	ኑር - ኤዮዐሀ 	
		ผลลัพธ์ที่คาดว่า	จะได้รับ	 มีเส้นทางคมนาคม ที่ปลอดภัยเหมาะสม สำหรับใช้สัญจร ไป-มา 	
		ตัวชีวัด	(KPI)	มีเสาไฟ แอลอีดี แสงอาทิตย์ เพิ่ม ๑ สาย	
		لفرداد	(ԱԼՄ)		
	านมา	୭୯୦୯	(พเม)	i i i i i i i i i i i i i i i i i i i	
	งบประมาณและที่ผ่านมา	ෂඳ්වය	(ԱԼՄ)	ر ش ا م م م م م م م م م م م م م م م م م م م	
	งบประ	ଜୁଇଶ	(พบง)	J.	
		ଜୁଇ	(หเก)		
		เป้าหมาย	(ผลผลิตของโครงการ)	ชุดเสาไฟกนนโคมไฟแอลอีดีพลึงงาน แสงอาทิตย์ แบบกล่อง บรรจุแบตเตอรี่ป้องกัน การโจรกรรม พร้อมเลนส์แบบควบคุมทิศทาง และความสว่างขนาด ๙๐ วัตต์ (MICRON DC๒๔-๙๐W) ประกอบด้วย โคมไฟถนน แอลอีดี พร้อมเลนส์แบบควบคุมทิศทางและ ความสว่าง แสงเตย์ไลท์ (Day Light) หรือ แสงวอร์ม่ไวท์ (Warm White) ขนาด ๙๐ วัตต์ จำนวน ๑ โคม ขนาดโคมประมาณ กว้าง ๓๑๐ x ยาว ๖๖๐ x ทนา ๑๑๒ มิลลิเมตร น้ำหนักประมาณ ๙ กิโลกรัม แผง เซลล์แสงอาทิตย์ จำนวน ๑ แผง พร้อม ทว้าง ๓๑๐ x ยาว ๖๖๐ x ทนา ๑๑๒ มิลลิเมตร น้ำหนักประมาณ แหง พร้อม เบตเตอรี่ จำนวน ๑ ลูก พร้อมกิ่งเดียว ความ เขาโดยประมาณไม่น้อยกว่า ๑๒๐ เชนติเมตร จำนวน ๓ กิ่ง กล่องบรรจุแบตเตอรีป้องกัน การ โจรกรรม ขนาดโดยประมาณไม่น้อยกว่า กว้าง ๒๕๐ x ยาว ๕๗๐ x ด้านหน้าสูง ส ณ ราคารวมภาษีมูลต่าเพิ่ม (VAT) ๗% เป็นเงินดันละ ๔๓,๐๐๐ บาท รวมติดตั้ง ทั้งหมด จำนวน ๑๐ ชุด พิกัตตำแหน่ง N = ๑๙.๓๒๔๐๕๐ E = ๑๐๔.๓๓๖๒๑๙	
มและการโยธา			นกอออกไหล	เพื่อให้เกิด ความปลอดภัย ต่อประชาชน ท่ายและพัฒนา เป็นแหล่ง ท่องเที่ยวต่อไป ในอนาคต	
แผนงานอุตสาหกรรมและการโยธา		Toe soor	8 I IINE 49	พัฒนาแหล่ง พ่องเที่ยวถนนชอย สระหลวงสามัคคื ๑ โดยติดตั้งชุดเสาไฟ เถนนโคมไฟแอลอีดี พลังงานเสงอาทิตย์ แบบกล่องบรรจุ แบบกล่องบรรจุ แบบกล่องบรรจุ การโจรกรรม ควบคุมทิศทางและ ความสว่างขนาด สวามรา ความสว่างขนาด สวามรา เว้านกุสุมาลย์ ตัำบอกุสุมาลย์ อำเภอกุสุมาลย์ จำเภอกุสุมาลย์	
		-13	F	3	

กลยุทธ์ที่ ๒ พัฒนาส่งเสริมและสนับสนุนการท่องเที่ยว ร

1.031611136111661111116146111111					319158	<u>งเประมาณและที่ผ่านมา</u>	LIELE				
ມ ມີ ເຊິຍ ເຊິຍ ເຊິຍ ເຊິຍ ເ		141/198	1301	لي لا لا لا	3UU5 66200	ระมาณและพหา พร้อเร	l'IJJIT Iménaci	ené en C	ะ ตัวชั่วด	ผลลัพธ์ที่คาดว่า	หน่วยงาน
โครงการ วัตถุประสงค์ (ผลผลิตของโครงการ) (ผลผลิตของโครงการ)		(ผลผลิตของโคร	เงการ)	(MLU)	(หนา)	(หเก)	(พเก)	(หเก)	(KPI)	จะได้รับ	รับผิดชอบหลัก
พัฒนาแหล่ง เพื่อให้เกิด ชุดเสาไทถนนโคมไฟแอสอีดีพลังงานแสงอาทิตย์		ซุตเสาไพถนนโคมไฟแอลอีดีพลัง	หานแสงอาทิตย์	36	а	ଭ,ଝିଳାଜା,୦୦୦	8	•	มีเสาใฟ	- มีเส้นทาง	กองช่าง
ห่องเที่ยวถนนซอย ความปลอดภัย แบบกล่อง บรรจุแบตเตอรี่ป้องกันการโจรกรรม		แบบกล่อง บรรจุแบตเตอรี่ป้องกันก	าารโจรกรรม						แอลอีดี	คมนาคมที	
ھ		พร้อมเลนส์แบบควบคุม พิศทางแเ	ละความสว่าง						พลังงาน	ปลอดภัย	
ที่มาออกกำลัง	-	ขนาด ๙๐ วัตต์ (MICRON DC๒๘	-doW)						แสงอาทิตย์	เหมาะสม สำหรับ	
กายและพัฒนา		ประกอบด้วย โคมไพถนนแอลอีดี พ	ร้อมเลนส์แบบ						เพิ่ม ๑ สาย	ใช้สัญจรไป-มา	
พลังงานแสงอาทิตย์ เป็นแหล่ง ควบคุมทศทางและความสวาง แสงเตยเลท (บอง พลังงานแสงอาทิตย์ เป็นแหล่ง		ควบคุมทศทางและความสวาง แสงเ	ดยเลท (บay White) แบรด								
แบบกล่องบรรจ ท่องเที่ยวตอใป		ווואנטערטערטערטערטערטערטער ערטער איז	אווורבי מוז ואו								
191291208		๙๐ วิตต์ จำนวน ๑ โคม ขนาดโคม	ประมาณ								
		กว้าง ๓๑๐ x ยาว ๖๖๐ x หนา ๑๑	๒ มิลลิเมตร								9
การโจรกรรม น้ำหนักประมาณ ๙ กิโลกรัม แผงเซลล์แสงอาทิตย์	น้ำหนักประมาณ ๗ กิโลกรัม แผงเซล	น้ำหนักประมาณ ๙ กิโลกรัม แผงเซล	ล์แสงอาทิตย์								ของไร
พร้อมเลนส่แบบ จำนวน ๑ แผง พร้อมแบดเตอรี่ จำนวน ๑ ลูก	จำนวน ๑ แผง พร้อมแบดเตอรี จำน	จำนวน ๑ แผง พร้อมแบตเตอรี จำน	วน ๑ ลูก								
22	พร้อมกิ่งเดี่ยว ความยาวโดยประมาถ	🛚 พร้อมกิ่งเดี่ยว ความยาวโดยประมาถ	ู่ไม่น้อยกว่า								
ความสว่างขนาด	๑๒๐ เซนติเมตร จำนวน ๑ กิ่ง กล่องเ	๑๒๐ เซนติเมตร จำนวน ๑ กิ่ง กล่องเ	ารรจุแบตเตอรี								
๙๐ วัตต์	ป้องกัน การโจรกรรม ขนาดโดยป	ป้องกัน การโจรกรรม ขนาดโดยป	ระมาณไม่น้อย								
(MICRON DC๒๘-	กว่า กว้าง ๒๕๐ x ยาว ๕๗๐ :	กว่า กว้าง ๒๕๐ x ยาว ๕๗๐ :	x ด้านหน้าสูง								
๙๐W) (บัญชี	๕๐๐ ด้านหลังสูง ๔๐๙ เซนติเมต	๕๐๐ ค้านหลังสูง ๔๐๙ เซนติเมต	ร จำนวน ๑								
รพัส	กล่อง พร้อมอุปกรณ์ยึดเกาะเสาไฟ	กล่อง พร้อมอุปกรณ์ยึดเกาะเสาไฟเ	ถนน เสาไฟ								
	ถนนเหล็กซุบกัลวาไนซ์ ความสูง ๙	ู้ ถนนเหล็กซุบกัลวาไนซ์ ความสูง ๙	เมตรจำนวน								
้ ตั้น จานเข็มเจาะเหล็กซุบกัสวาไนซ์ ความยาว	๑ ต้น ฐานเข็มเจาะเหล็กซุบกัสวา	🛛 ๑ ต้น ฐานเข็มเจาะเหล็กซุบกัลวา้	ในซ์ ความยาว								
้งเนื้อยกว่า ๒ เมตร จำนวน ๑ ต้น ราคารวม	ไม่น้อยกว่า ๒ เมตร จำนวน ๑ ต้น	ไม่น้อยกว่า ๒ เมตร จำนวน ๑ ต้น	ราคารวม								
	ภาษีมูลค่าเพิ่ม (VAT) ๓% เป็นเงิน	ภาษีมูลค่าเพิ่ม (VAT) ๗% เป็นเงิน	ด้นละ								
บานกุลม เลย	๘๓,๐๐๐ บาท รวมติดตั้งทั้งหมด จ์	เ เล เ เ เ เ เ เ เ เ เ เ เ เ เ เ เ เ เ	้านวน ๑๙ ซุค								
ตาบถกุสุมาลย์ พิกัตตำแหน่ง	พิกัดตำแหน่ง	พิกัดตำแหน่ง									
ອົງເມວຍຖຸສູ່ນາດຍໍ່	$N = \omega \omega$ $E = \omega \omega$	N ≖໑๗.๓២ຽ໐ຓຓ°E = ໑໐໔.ຓ	ຫຄວ໔ຄື								
จังหวัดสกถนคร N = ๑๗.๓๒๓๒๙๓° E = ๑๐๔.๓๓๗๓๓๙	N = ໑๗.ຓ២ຓ២๙ຓ ີ E = ໑୦໔.ຓ	N = ଭମ୍ପ.୩୭୯୩୦ ଅନ୍ଥି E = ୭୦୯.୩	ଣଟାରାଡି								

กลยุทธ์ที่ ๒ พัฒนาส่งเสริมและสนับสนุนการท่องเที่ยว

เการท่องเที่ยว	
และสนับสนุเ	
พัฒนาส่งเสริมและสนับสนุนการท่องเข็	
ھ	
กลยุทธ์ที่	

รับผิดชอบหลัก หน่วยงาน กองซ่าง ผลลัพธ์ที่คาดว่า เหมาะสม สำหรับ ใช้สัญจรไป-มา จะได้รับ คมนาคมที่ - มีเส้นทาง ปลอดภัย .ฟิม ๑ สาย แสงอาทิตย์ ตัวชีวัด (KPI) พลังงาน แอลอีดี มีเสาไฟ ଜାଙ୍କ (พบง) ଜଣ୍ଟ୍ରର (พบก) 1 งบประมาณและที่ผ่านมา ଡ,୭୪୭୯,୦୦୦ ២៩ ភូមិ ភូមិ (พบง) စ်င်သူ (พาพ) i, စ်ဧပ်ာ (แกบ) ŧ ้ ๔๓,๐๐๐บาท รวมติดตั้งทั้งหมดจำนวน ๑๔ ชุด โจรกรรม ขนาดโดยประมาณไม่น้อยกว่า กว้าง ต้น ฐานเข็มเจาะเหล็กซุบกัลวาในซ์ ความยาว โดยประมาณไม่น้อยกว่า ๑๒๐ เซนติเมตร จำนวน เหล็กขุบกัลวาไนซ์ ความสูง ๙ เมตรจำนวน ๑ ด้านหลังสูง ๔๐๙ เซนติเมตร จำนวน ๑ กล่อง วัตต์ จำนวน ๑ โคม ขนาดโคมประมาณ กว้าง ไม่น้อยกว่า ๒ เมตร จำนวน ๑ ต้น ราคารวม แสงอาทิตย์ แบบกล่อง บรรจุแบตเตอรี่ป้องกัน การโจรกรรม พร้อมเลนส์แบบควบคุม ทิศทาง พร้อมอุปกรณ์ยึดเกาะเสาไฟถนน เสาไฟถนน แสงอาทิตย์ จำนวน ๑ แผง พร้อมแบตเตอรี่ แอลอีดี พร้อมเลนส์แบบควบคุมทิศทางและ ๓๑๐ x ยาว ๖๖๐ x หนา ๑๑๒ มิลลิเมตร ๒๕๐ x ยาว ๕๗๐ x ด้านหน้าสูง ๕๐๐ และความสว่างขนาด ๙๐ วัตต์ (MICRON ภาษีมูลค่าเพิ่ม (VAT) ๗% เป็นเงินต้นละ แสงวอร์มไวท์ (Warm White) ขนาด ๙๐ ความสว่าง แสงเตย์ใลท์ (Day Light) หรือ DC๒๘-๙๐Ѡ) ประกอบด้วย โคมไฟถนน N = ໑๗.๓๓๗๗๐๗ E = ໑୦໔.๓๓២໕ຉ໔ จำนวน ๑ ลูก พร้อมกิ่งเดี่ยว ความยาว ๑ กิ่ง กล่องบรรจุแบตเตอรี่ป้องกัน การ น้ำหนักประมาณ ๗ กิโลกรัม แผงเชลล์ (ผลผลิตของโครงการ) ชุดเสาไฟถนนโคมไฟแอลอีดีพลังงาน เป้าหมาย พิกัดตำแหน่ง แผนงานอุตสาหกรรมและการโยธา วัตถุประสงค์ กายและพัฒนา ท่องเที่ยวต่อไป ความปลอดภัย ที่มาออกกำลัง ต่อประชาชน เป็นแหล่ง พื่อให้เกิด ในอนาคต ควบคุมทิศทางและ โดยติดตั้งชุดเสาไฟ ถนนโคมไฟแอลอีดี (MICRON DCed-นวัตกรรมไทยรหัส จำนวน ๑๔ ซุต แบตเตอรี่ป้องกัน พร้อมเลนส์แบบ ความสว่างขนาด จังหวัดสกลนคร อ้าเภอกุสุมาลย์ แบบกล่องบรรจุ ୦୩୦୭୦୦୭୯) ตำบลกุสุมาลย์ โครงการ ແoW) (ບໍ່ຄູ_້ ສິ บ้านกูสุมาลย์ ท่องเที่ยวถนน การโจรกรรม พัฒนาแหล่ง เทศบาล ๕ แสงอาทิตย์ ဇလ ၃ီ၈၈ หมู่ที่ ๖ พลังงาน Շ <u>عە.</u>

N = ୭๗.๓๓๙๕๙๖° E = ୭୦๔.๓๓๗๔๔๙°

เกษายุการสมเนลร์ (การสมเนลร์) (การถร์) (การสมเนลร์)) (การสมเนลร์) (การสมเนลร์) (การสมเนลร์) (การสมเนลร์)	166021136001				219188	លពទាំទាំងសំខាយការប្រសាស					
	96 		เป้าหมาย	ရင်္သာဗ	<u>ක</u> ේවත්	ଅକ୍ୟ 154666କମାM । ଅଙ୍କିପର୍ଦ୍ଦ	ୟୟ । ଅଙ୍ଚେର୍	ଜାଇଁ	ตัวชีวิต	ผลลัพธ์ที่คาดว่า	หน่วยงาน
(ผลหภั		(ผลหย์	(ผลผลิตของโครงการ)	(ԱԼՈ)	(ԱՐՄ)	(տւղ)	(พาบ)	(ለሆ)	(KPI)	จะได้รับ	รับผิดชอบหลัก
งเที่ยว เพื่อให้เกิด		ซุตเสาไฟถนนโคมไ	ชุดเสาไฟถนนโคมไฟแอลอีดีพลังงานแสงอาทิตย์ ร่ะ รั	ŗ	u.	b,ඉඳ්ශ්,೦೦೦				- มีเส้นทาง	กองข่าง
ความปลอดภัย		แบบกลอง บรรจุแบง ะ	แบบกลอง บรรจุแบตเตอรปองกนการโจรกรรม						แอลอีดี	คมนาคมที	
ต่อประชาชน		พรอมเลนส์แบบควบ	พรอมเลนสแบบควบคุม ทัศทางและความสวาง ะ ั้้						พลังงาน	ปลอดภัย	
ฟ ที่มาออกกำลัง 		ขนาด ๙๐ วตต (MIC าระกราเอ้าย โองเไฟก	ານມາຄ ແດ ງສສ (MICRON DCຍຜ-ແວW) ຊ່າະຈະຄະເອ້າຍ ໂລະນຳຟາດາແມດລຣີລີ ພະລະມອະເສັ						แสงอาทิตย์	เหมาะสม สำหรับ	
งาน กายและพัฒนา	ฒนา	แบบควบคุมทิศทางแล	แบบควบคุมทิศทางและความสว่าง แสงเดย์ไลท์						เพิ่ม ๑ สาย	เซสัญจรเป-มา	
เป็นแหลง		(Day Light) หรือ แสง	วอร์มไวท์ (Warm								
ทองเทยาตอเบ	e N	White) ขนาด ๙๐ วัต	White) ขนาด ๘๐ วัตต์ จำนวน ๑ โคม ขนาด								
แบตเตอรบองกนการ เนอนาคต โคมประมาณ กว้าง ๓๑๐ x ยาว ๖๖๐ x หนา		โคมประมาณ กว้าง ๓๑๐	านท x อ๔๔ เาย x								
	๑๑๒ มิลลิเมตร น้ำหนัก	๑๑๒ มิลลิเมตร น้ำหนัก	ประมาณ ๗ กิโลกรัม								ଭମ
เลนส์แบบควบคุม	แผงเซลล์แสงอาทิตย์ จำเ	แผงเซลล์แสงอาทิตย์ จำเ	เวน ๑ แผง พร้อม								<u>ม</u>
พิศพางและความ 🛛 🛛 แบดเตอรี่ จำนวน ๑ ลูก พร้อมกิ่งเดี่ยว ความ	แบตเตอรี่ จำนวน ๑ ลูก 1	แบตเตอรี่ จำนวน ๑ ลูก 1	หร้อมกิ่งเดี่ยว ความ								
	ยาวโดยประมาณไม่น้อยกา	ยาวโดยประมาณไม่น้อยกว	ภ ด๒๐ เซนติเมตร								
วัตต์ (MICRON	จำนวน ๑ กิ่ง กล่องบรรจุแ	จำนวน ๑ กิ่ง กล่องบรรจุแ	เบตเตอรี่ป้องกัน การ								
DC๒๘-๙๐W) [โจรกรรม ขนาดโดยประมาณไม่น้อยกว่า กว้าง	โจรกรรม ขนาดโดยประม	โจรกรรม ขนาดโดยประม	มาณไม่น้อยกว่า กว้าง								
(บัญชีนวัตกรรมไทย ๒๕๐ x ยาว ๕๗๐ x ด้านหน้าสูง ๕๐๐	\mathbb{B} \mathbb{C} \mathbb	୭୯୦ X ଅମ୍ଭ ଝାଏ୦ X 🕅	กนหน้าสูง ๕๐๐								
รหัส อ๗๐๒๐๐๒๙) ด้านหลังสูง ๔๐๙ เซนติเมตร จำนวน ๑ กล่อง	ด้านหลังสูง ๔๐๙ เซนติเม	ด้านหลังสูง ๔๐๙ เซนดิเม	เตร จำนวน ๑ กล่อง								
จำนวน ๒๖ ชุด พร้อมอุปกรณ์ยึดเกาะเสาไพถนน เสาไพถนน	พร้อมอุปกรณ์ยึดเกาะเสา	พร้อมอุปกรณ์ยึดเกาะเสา	ไพถนน เสาไพถนน								
าละไ	เหล็กซุบกัลวาไนซ์ ความรุ	เหล็กซุบกัลวาไนซ์ ความสุ	รูง ๙ เมตรจำนวน ๑								
้าซู้การ การกรุง (10 ความยาว สำนวณสาเวลร์	ต้น ฐานเข็มเจาะเหล็กซุเ	ต้น ฐานเข็มเจาะเหล็กซุเ	เก้ลวาในซ์ ความยาว								
	ไม่น้อยกว่า ๒ เมตร จำา	ไม่น้อยกว่า ๒ เมตร จำเ	เวน ๑ ต้น ราคารวม								
ยาเมียญลุ่ม เลย ระเร้ - วะเร้ (VAT) ๓% เป็นเงินตั้นละ	ภาษีมูลค่าเพิ่ม (VAT) ๗%	ภาษีมูลค่าเพิ่ม (VAT) ๗%	้ เป็นเงินต้นละ								
จงหวดสกธนคร	๘๓,๐๐๐ บาท รวมติดตั้	๘๓,๐๐๐ บาท รวมติดตั้	ั้งทั้งหมด จำนวน ๒๖								
ซุด พิกัตตำแหน่ง	ชุด พิกัดตำแหน่ง	ซุด พิกัดตำแหน่ง									
$N = \infty \sin \omega \cos \omega \cos \omega \cos \cos \omega \cos \omega \cos \cos \omega \cos \cos \omega \cos \omega \cos \omega \cos \omega \cos \cos \omega \cos \cos \omega \omega \cos \omega \omega \cos \omega \omega \cos \omega \omega \omega \cos \omega \omega$	N = ରଖ.ଗା୭ଝିଶ୍ୟିଟ E	N =	= ଉ୦ଝ.୩୭୩/୭୦୦°								
N = 001.0100 C	N = ໑๗.ຓ២໑໔ຓຑ [°]	N =	N = ଡ଼ା.୩୭୭୦୯୩୩° E = ୭୦୯.୩୭୩୭୭୯°								

แบบ ผ. ๐๒/๒

					-					
				งกา	งบประมาณและที่ผ่านมา	นมา				
โครงการ	วัตถาไระสงค์	เป้าหมาย	ଜୁଇଚ	ଜଣ୍ଟି ଅନ୍	මඳීවය	ଜଣ୍ଟ୍ରର	ଅଙ୍ଗଠ	ตัวชีวัด	ผลลัพธ์ที่คาดว่า	หน่วยงาน
b		(ผลผลิตของโครงการ)	(տւտ)	(หเก)	(ለተሆ)	(พเบ)	(տւս)	(KPI)	จะได้รับ	รับผิดชอบหลัก
พัฒนาแหล่งท่องเที่ยว	เพื่อให้เกิด	ซุตเสาไฟถนนโคมไฟนอลอีดีพลังงาน	ž	1	৩,৫৫৫৫,০০০	æ		มีเสาไฟ	- มีเส้นทาง	กองช่าง
ถนนชอยน้อยสันดิ	ความปลอดภัย	แสงอาทิตย์ แบบกล่อง บรรจุแบตเตอรี่ป้องกัน						แอลอีดี	คมนาคมที่	
๑๐ โดยติดตั้งชด	ต่อประชาชน	การโจรกรรม พร้อมเลนส์แบบควบคุม ทิศทาง						พลังงาน	ปลอดภัย	
เสาไพถนนโคมไฟ	ที่มาออกกำลัง	และความสว่างขนาด ๙๐ วัตต์ (MICRON						แสงอาทิตย์	เหมาะสม สำหรับ	
แอออีดีพอ้งงาาเ	การและพัฒนา	DC๒๘-๙๐Ѡ) ประกอบด้วย โคมไฟถนน						1 ¹ / ₁ / ₁ / ₂	ใช้สภาจรไฯ I-าาว	
		แอลอีดี พร้อมเลนส์แบบควบคุมทิศทางและ								
		ความสว่าง แสงเตย์ไลท์ (Day Light) หรือ								
แบบกลองบรรจุ ว่า: ว่า	พองเทยวตอเบ	ี่ แสงวอร์มไวท์ (Warm White) ขนาด ๙๐								
แบตเตอรีป้องกันการ	ไนอนาคต	้วัตต์ จำนวน ๑ โคม ขนาดโคมประมาณ								
โจรกรรม พร้อมเลนส์		กว้าง ตออx ยาว ๖๖๐x หนา ๑๑๒ มิสลิเมตร								୭ଟ
แบบควบคุมทิศทาง		น้ำหนักประมาณ ๗ กิโลกรัม แผงเซลล์								K
และความสว่างขนาด		แสงอาทิตย์ จำนวน ๑ แผง พร้อมแบตเตอรี่								
ແດ ັັສສ໌ (MICRON		จำนวน ๑ ลูก พร้อมกิ่งเดี่ยว ความยาว								
DC ಅಡ-ಸಂW)		โดยประมาณไม่น้อยกว่า ๑๒๐ เซนติเมตร								
(บัญซึนวัตกรรมไทย		้จำนวน ๑ กิ่ง กล่องบรรจุแบตเตอรี่ป้องกัน								
୨ନ୍ଧିଶ ୦୩୦୭୦୦୭ଝ)		การโจรกรรม ขนาดโดยประมาณไม่น้อยกว่า								
จำนวน ๑๘ ชุค		กว้าง ๒๕๐ x ยาว ๕๗๐ x ด้านหน้าสูง ๕๐๐								
หมู่ที่ ๖ บ้าน		ต้านหลังสูง ๔๐๙ เซนติเมตร จำนวน ๑ กล่อง								
กัสมาลย์ อำเภอ		พร้อมอุปกรณ์ยีดเกาะเสาไพถนน เสาไพถนน								
้ กสมาลย์ ตำบล		เหล็กซุบกัลวาไนซ์ ความสูง ๙ เมตร จำนวน								
กสมาลย์ จังหวัด		๑ ต้น ฐานเข็มเจาะเหล็กซุบกัลวาไนซ์								
		ความยาวไม่น้อยกว่า ๒ เมตร จำนวน ๑ ต้น								
ពវេល ដេកា រ		ราคารวมภาษีมูลค่าเพิ่ม (VAT) ๗% เป็นเงิน								
		ต้นละ ๘๓,๐๐๐ บาท รวมติดตั้งทั้งหมด					5			
		จำนวน ๑๘ ชุด พิกัดตำแหน่ง								
		${\sf N}=$ ୭୭୯.୩୩ଜନ୍ଦ୍ର E $=$ ୭୦୯.୩୭୪୬୬ଙ୍								

แบบ ผ. ๐๒/๒

		าน	บหลัก	ඉ ශ් ර 2
		หน่วยงาน	รับผิดชอบหลัก	ት ት ት ት ት ት ት ት ት ት ት ት ት ት ት ት ት ት ት
		ผลลัพธ์ที่คาดว่า	ຈະໃສ້ຮັບ	- มีเส้นทาง คมนาคมที่ ปลอดภัย เหมาะสม สำหรับ ใช้สัญจรไป-มา
		ตัวชีวัด	(KPI)	มีเสาใฟ แอลอีดี พลังงาน แห้ม ๑ สาย เพิ่ม ๑ สาย
		الله الله الله الله الله الله الله الله	(ԱԼՈ)	8
	เนมา	ଜ୍ଞ ଜୁନ୍ଦୁ ଜୁନ	(ԱԼԱ)	
	งบประมาณและที่ผ่านมา	ធិត្ត ខេ	(MLU)	୭,ଝ୍ଝଝ୍,୦୦୦୦
	դող	୭୯୦୯	(ԱԼՄ)	
		ෂඳීවව	(տոտ)	i)
		เป้าหมาย	(ผลผลิตของโครงการ)	ชุดเสาไฟถนนโคมไฟแอลอีดีพลังงานแสงอาทิตย์ แบบกล่อง บรรจุแบดเตอรี่ป้องกันการโจรกรรม พร้อมเลนส์แบบควบคุม ทิศทางและความสว่าง ขนาด ๙๐ วัตต์ (MICRON DC๒๙-๙๐Ѡ) ประกอบด้วย โคมไฟถนนแอลอีดี พร้อมเลนส์แบบ ควบคุมทิศทางและความสว่าง แสงเตย์ไลท์ (Day Light) หรือ แสงวอร์มไวท์ (Warm White) ขนาด ๙๐ วัตต์ จำนวน ๑ โคม ขนาดโคม ประมาณ กว้าง ๓๑๐ x ยาว ๖๖๐ x ทนา ๑๑๒ มิลลิเมตร น้ำหนักประมาณ ๗ กิโลกรัม แมงเชลล์ แสงอาทิตย์ จำนวน ๑ แผง พร้อมแบตเตอรี่ จำนวน ๑ ลูก พร้อมกิ่งเดียว ความยาว โดยประมาณไม่น้อยกว่า ๑๒๐ เชนติเมตร จำนวน ๑ กิ่ง กล่องบรรจุแบตเตอรี่ป้องกัน การโจรกรรม ขนาดโดยประมาณไม่น้อยกว่า กว้าง ๒๕๐๙ ยาว ๕๗๖ เป็นเงินต์แทน เสาไฟถนนเหล็กซุบกัสวาในซ์ ความสูง ๙ เมตร จำนวน ๑ กล่อง พร้อมอุปกรณ์ยึด เกาะเสาไฟถนน เสาไฟถนนเหล็กซุบกัสวาในซ์ ความสูง ๙ เมตร จำนวน ๑ ดีน ฐานเข็มเจาะ เหล็กซุบกัสวาในช์ ความยาวไม่น้อยกว่า ๒ เมตร จำนวน ๑ ต้น ราคารวมภายีนูลค่าเพิ่ม (VAT) ๗๖ เป็นเงินตันตะ ๔ล,๐๐๐บาท รวมติตตั้ง ทั้งทนด จำนวน ๑๘ ซุด พิกัตต์าแทน่ง N = ๑๗.๓๓๔๖๓ E = ๑๐๔.๓๓๒๐๔๒°
มและการโยธา		วัตถาโระสงด์		เพื่อให้เกิด ความปลอดภัย ต่อประชาชน ที่มาออกกำลัง กายและพัฒนา เป็นแหล่ง ในอนาคต ในอนาคต
ู้แผนงานอุตสาหกรรมและการโยธา		โตรงการ		พัฒนาแหล่ง พัฒนาแหล่ง น้อยสันติ ๑๑ โดยติดตั้งชุดเสาไฟ ถนนโคมไฟแอออีดี พรังงานแสงอาทิตย์ แบบกล่องบรรจุ แบบกล่องบรรจุ แบบกล่องบรรจุ แบบกล่องบรรจุ แบบกล่องบรรจุ แบบกล่องบรรจุ เป็นสาวมนาด สวามสว่างขนาด ความสว่างขนาด ความสว่างขนาด ความสว่างขนาด สวามสว่างขนาด เป็นเว็บ เป็นว่านาย เป็นกลุ่มาลย์ อำเภอกุสุมาลย์
		-15	:	ම ම

แบบ ฝ. ๐๒/๒

ſ		<u>_</u> c				-	-						0	ଇଜ	୭																	
		NIA 100 114 % เยื้อสถายเรลัก		กองช่าง																												
	ยเอลพร์พ่ดาด		1 1 1 2 2 4 1 4 1	- มีเส้นทาง	คมนาคมที่	าโลอดก็ย		6/134 20 GA	สาหรบเช	สัญจรไป-มา																						
	9 2 2 2 2 2 2 2 2 2 2 2 2 2 2 2 2 2 2 2			มีเสาไฟ	แอลอิดี	พลังงารเ		66420 171915	เพม ๑ สาย																							
		ଜାଣ୍ଟିଆଠ	(นะบ)	ĸ																												
	านมา	ଜଣ୍ଟ୍ରେମ୍	(หะก)	9																												
	งบประมาณและที่ผ่านมา	ම ඳීව අ	(พบง)	ဗ,ဧိဝ၈,ဝဝဝ																												
	งบประ	ଜଣ୍ଟିପର୍ଖ	(หเก)	¥.																												
		ല്പോല	(หเก)	ï																												
-	18 1000000	UINN IU	(61.11V614)8021418MBM)	ก่อสร้างถนนคอนกรีตเสริมเหล็ก ผิวจราจรขนาดกว้าง	๔.๐๐ เมตร ยาว ๔๙๐.๐๐ เมตร หนา ๐.๑๕ เมตร	พร้อมงานไหล่ทางลูกรังปรับเกลี่ยแต่งข้างละ อ.๕๐ เมตร	หรือมีพื้นที่ผิวจราจรใน่น้อยกว่า ๑,๙๖๐ ตารางเมตร ตาม	แบบมาตรฐานงานก่อสร้างของท้องถิ่นแบบถนน ท.๑	พร้อมติดตั้งชุดเสาไฟถนนโคมไฟแอลอีดีพลังงาน	แสงอาทิตย์ แบบกล่องบรรจุแบตเตอรี่ป้องกันการ	โจรกรรม พร้อมเลนส์แบบควบคุม ทิศทางและความ	สว่างขนาด ๙๐ วัตต์ (MICRON DC๒๘-๙๐Ѡ)	ประกอบด้วย โคมไฟถนนแอลอีดี พร้อมเลนส์แบบ	ควบคมทิศทางและความสว่าง แสงเดย์ไลท์ (Dav	ا ا الله الله الله الله الله الله الله	LIGHU/ Mableon Joran (Walth Walth Willie) July NO	วตต จานวน ๑ เคม ขนาดเคมประมาณ กาาง ๓๑๐x	ยาว ๖๖๐ x หนา ๑๑๒ มิลลิเมตร นำหนักประมาณฑ	กโลกรัมแผงเซลล์แสงอาทิตย์ จำนวน ๑ แผง พร้อม	แบตเตอรี่ จำนวน ๑ ลูก พร้อมกิ่งเดียว ความยาว	โตยประมาณไม่น้อยกว่า ๑๒๐ เซนติเมตร จำนวน ๑ กิ่ง	กล่องบรรจุแบตเตอรี่ป้องกัน การโจรกรรม ขนาด	โดยประมาณไม่น้อยกว่า กว้าง ๒๕๐x ยาว ๕๗๐x	ต้านหน้าสูง ๕๐๐ ด้านหลังสูง ๔๐๙ เชนติเมตร	้ จำนวน ๑ กล่อง พร้อมอุปกรณ์ยึดเกาะเสาไฟถนน เสา	ไฟถนนเหล็กซุบกัลวาไนซ์ ความสูง ๙ เมตรจำนวน ๑	ต้น ฐานเข็มเจาะเหล็กซุบกัลวาไนซ์ ความยาวไม่น้อย	กว่า ๒ เมตร จำนวน ๑ ต้น ราคารวมภาษีมูลค่าเพิ่ม	(VAT) ๗% เป็นเงินตั้นละ ๘๓,๐๐๐ บาท รวมติดตั้ง	ทั้งหมด จำนวน ๑๖ ชุด พิกัดดำนหน่ง	N =໑ຑ.ສຄເລ່ຍຄແ° E = ໑໐໔.ສ໑໕໕໕	${\sf N}=$ oon.mmateter E = ooe.moatetoa
มและการโยธา		วัตถุประสงค์		เพื่อให้เกิดความ	ปลอดภัยต่อ	ประชาชนที่มา	ออกกำลังกาย	และพัฒนาเป็น	แหล่งท่องเที่ยว	ต่อไปในอนาคต																						
แผนงานอุตสาหกรรมและการโยธา		โครงการ		พัฒนาแหล่งท่องเที่ยว	ถนนห้วยสะเภอฝั่งขวา	โดยก่อสร้างถนน	คอนกรีตเสริมเหล็กผิว	จราจรขนาดกว้าง	CO MART ENT	๔๙๐.๐๐ เมตร หนา	o.๑๕ เมตร พร้อม	งานไหล่ทางลูกรังปรับ	เกลียแต่งข้างละ o.๕o	เมตร หรือมีพื้นที่ผิว	จราจรไม่น้อยกว่า	໑,໔Ⴆ໐	พร้อมติดตั้งชุดเสาไฟ	ถนนโคมไฟแอลอีดี	พลังงานแสงอาทิตย์	แบบกล่องบรรจุ	แบตเตอรี่ป้องกันการ	โจรกรรม พร้อมเลนส์	แบบควบคุมทิศทางและ	ความสว่างขนาด ๙๐	วัตต์ (MICRON	DCbය-๙୦W) (บัญชี	นวัตกรรมไทยรพัส	omoboobed) จานวน	ดอ ขุค หมูท ๘	บานกุล เออ ทาบอเ ภสากละเ ล้าเภอ	กสมาลย์ จังหวัด	สกลเเคร
Ī		37		6																												

•	แผนงานอุตสาหกรรมและการโยธา	มและการโยธา									
					งบประ	งบประมาณและที่ผ่านมา	านมา		ور مرور مرور	ยเอลพร์พ่อวด	
-02	โครงการ	วัตถุประสงค์	ເບດເຊີສສາລາ ໂດຊາດດາ	୭୯୦୭	ଜୁଇଟ	២៥១ <i>៥</i>	୭୯୦୧	ଜାଇ		พถิ่ยเทยที่ที่ เพ	ร่ำเผิดชองเหล็ก
				(พบก)	(แบบ)	(นาท)	(ԱԼՄ)	(ทะบ)			
୍ କୁ	พัฒนาแหล่งท่องเที่ยว	เพื่อให้เกิดความ	ก่อสร้างถนนคอนกรีตเสริมเหล็ก ผิวจราจรขนาดกว้าง	ı	ÿ	ຫ,ັວວ໑,ວວວ		Û	มีเสาใพ	- มีเส้นทาง	กองช่าง
	ถนนห้วยบง โดย	ปลอดภัยต่อ	๕.๐๐ เมตร ยาว ๖๓๐.๐๐ เมตร ทนา ๐.๑๕ เมตร						แอลอีดี	คมนาคมที่	
	ก่อสร้างถนนคอนกรีต	ประชาชนที่มา	พร้อมงานใหล่ทางลูกรังปรับเกลี่ยแต่งข้างละ อ.๕๐ เมตร						พลังงาน	ปลอดภัย	
	เสริมเหล็ก ผิวจราจร	ออกกำลังกาย	หรือมีพื้นที่ผิวจราจรไม่น้อยกว่า ๓,๑๕๐ ตารางเมตร						11 ส.จอาชิเตย์	1682 AC1 6861	
	ขนาดกว้าง ๕.๐๐	และพัฒนาเป็น	ตามแบบมาตรฐานงานก่อสร้างของท้องถิ่นแบบถนน ท.๑							6 M (4) 10 61 64	
	ເມຫະ ຍາາ ໂວຫວ.ວວ	แหล่งท่องเที่ยว	พร้อมติดตั้งชุดเสาไพถนนโคมไฟแอลอีดีพลังงาน						เพม ๑ สาย	สาหรบเซ	
	เมตร ทนา อ.๑๕ เมตร	ต่อไปในอนาคต	แสงอาทิตย์ แบบกล่องบรรจุแบตเตอรี่ป้องกันการ							สญจรเป-มา	
	พร้อมงานไหล่ทางลูกรัง		โจรกรรม พร้อมเลนส์แบบควบคุม ทิศทางและความ								
	ปรับเกลียแต่งข้างละ		สว่างขนาด ๙๐ วัตต์ (MICRON DC๒๙-๙๐W)								
	o.๕๐ เมตร หรือมี		ประกอบด้วย โคมไฟถนนแอลอีดี พร้อมเลนส์แบบ								1
	พื้นที่ผิวจราจรไม่น้อย		ควบคมทิศทางและความสว่าง แสงเดย์ไลท์ (Dav								ଭର୍ଜ୍ଦ
	ກງ່າ ຫ,໑໕໐ ທາ5າ3		Lieht) หรือแสรวอร์มไวท์ (Warm White) ขนาด ๙๐								ම
	เมตร พร้อมติดตั้งชุด		วัตต์ จำนนาน = โคน ขนาดโคนๆไระนาาณ กว้าง คลอง								
	เสาไพถนนโคมไพ										
	แอลอีดีพลังงาน										
	แสงอาทิตย์ แบบกล่อง		กิโลกรัมแผงเซลล์แสงอาทิตย์ จำนวน ๑ แผง พรอม								
	บรรจุแบตเตอรี่ป้องกัน		แบตเตอรี จำนวน ๑ ลูก พร้อมกิ่งเดียว ความยาว								
	การโจรกรรม พร้อม		โดยประมาณไม่น้อยกว่า ๑๒๐ เชนติเมตร จำนวน ๑ กิ่ง								
	เลนส์แบบควบคุม		กล่องบรรจุแบตเตอรี่ป้องกัน การโจรกรรม ขนาด								
	ทิศทางและความสว่าง		โดยประมาณไม่น้อยกว่า กว้าง ๒๕๐x ยาว ๕๗๐x								
	ขนาด ๙๐ วัตต์		ด้านหน้าสูง ๕๐๐ ด้านหลังสูง ๔๐๙ เซนติเมตร								
	(MICRON DCed-		จำนวน ๑ กล่อง พร้อมอุปกรณ์ยึดเกาะเสาไฟถนน เสา								
_	๙๐Ѡ) (บัญซึนวัตกรรม		ไพถนนเหล็กซูบกัสวาในช์ ความสูง ๙ เมตรจำนวน ๑								
	ไทยรพัส		ต้น ฐานเข็มเจาะเหล็กซูบกัสวาในซ์ ความยาวไม่น้อย								
_	อตอยออย๙) จัานวน		กว่า ๒ เมตร จำนวน ๑ ต้น ราคารวมภาชีมลค่าเพิ่ม								
	๒๑ ชุค หมูห ๑		(VAT) ๗% เป็นเงินต้นละ ๘๓.๐๐๐ บาท รวมติดตั้ง								
	ี้ บานกุสุมาลย		้ พังหราดจำราวรา)คุล ชุด พิกัดตัวแหน่ง								
	ตาบถกุสุมาลย		N= ๑๗.๓๒๔๓๒๘ ° E = ๑୦๔.๓๒๔๐๙๑ °								
	ម ដោ ខាត្រុង តេម		N = ବ୍ୟା.ଲାକଙ୍ଗର୍ଭ ° F = ଭଠଜ୍.ଆଟାର୍ଖାସ୍ଟ °								
	จงหวดสกลนคร										

รรมและการโยธา วัตถุประสงค์ ออกกำลังกาย แหล่งท่องเที่ยว ต่อไปในอนาคต	 (บาพ) (บาพ) เพื่อให้เกิดความ ก่อสร้างถนนคอนกรีตเสริมเหล็ก ผิวจราจระนาดกว้าง ปลอดภัยต่อ ๘.coo เมตร ยาว ๑,๖๙๐.coo เมตร หนา ๐.๑๕ เมตร ประยาชนที่เมา สร้อมงานใหล่ทางลูกรับปรับเกลี่ยนต่งช้างละ ๐.๕๐ เมตร ขร้อมีพื้นที่ผิวจราจรไม่น้อยกว่า ๖,๑๖๐ ตารางเมตร ตาม แนบมาตรฐานงานท่อสร้างของท้องถิ่นแบบถาน ท.๑ พร้อม และพัฒนาเป็น แบบกล่องบรรจุแบดสอดีตีพลังงานแสงอาทิตย์ ต่อที่เป็นอนาคต แบบกล่องบรรจุแบดสอดีตีพลังงานแสงอาทิตย์ ต่อใบในอนาคต แนบกล่องบรรจุแบดสอดีตีพลังงานแสงอาทิตย์ ต่อไปในอนาคต แนบกล่องบรรจุแบดสอดีตีพลังงานแสงอาทิตย์ ต่อไปในอนาคต แนบกล่องบรรจุแบดสอดีตีพร้อมแลนส์แบบคราบคุมทิศทางและความ สว่าง แสงเดยีโลท์ (Day Light) ทรือแสงวอร์มไวท์ (Warm White) ขนาด ๑.โลกวันแหงเพลล์ เล่นเล่นยา สว่าง แสงเตยีโลท์ (Day Light) ทรือแสงวอร์มไวท์ (Warm White) ขนาด ๑.โลม ขนาด โลลเป็นตร ด้านวน ๑ แนง พร้อมแบงเตอรีรี จำนวน ๑๐๐ เชนติเมตร จำนวน ๑ แนง พร้อมแบงเตอรีรี ป้องกัน การโจรกรรม ขนาดโดยประมาณไม่น้อยกว่า องกันด้านด้าน
 รวมแสะการโยธา วัตถุประสงค์ วัตถุประสงค์ วัตถุประสงค์ เป้าหมาย เป้าระสงค์ เป็าหมาย เป็นของ เป็น	 (นาพ) พัฒนาแหล่งท่องเพียว พัฒนาแหล่งท่องเพียว เพื่อให้เกิดความ ก่อสร้างถนนคอนกรีดสสิมเหล็ก ผิวจราจรนาดกว้าง (นาพ) โดยก่อสร้างถนน ประชาชนที่มา ประสาชนที่มา ประสาชนที่มา
รมและการโยธา วัตถุประสงค์ ประชาชนที่มา ออกกำลังกาย แหล่งท่องเที่ยว ต่อไปในอนาคต	พัฒนาแหล่งท่องเที่ยว เพื่อไพ้เกิดความ ถนนท้วยร่องโพธิ์ตอนส่าง ปลอดภัยต่อ โดยก่อสร้างถนน ประชาชนที่มา คอนกรีตเสริมเหล็ก ลอนกรีตเสริมเหล็ก ลอกกำลังกาย มีวจราจรชนาดกว้าง แหล่งท่องเที่ยว ๑, ๖๙๐.๐๐ เมตร ยาว ๑, ๖๙๐.๐๐ เมตร ยาว ๑, ๖๙๐.๐๐ เมตร พร้อมงานไหล่ทางลูกรัง ปรับเกลี่ยแต่งข้างละ ๑.๖๙๐.๐๐ เมตร ทรีอมีพื้นที่ มีวจราจรไม่เน้อยกว่า ๖.๙๖๐ ตารางเมตร พร้อมเกิดย์ แบบกล่องบรรจุ แบบตเตอรี่ป้องกันการ โจรกรรม พร้อมเลนส์ แบบควบคุมทิศทางและ
۲۶	พัฒนาแหล่งท่องเที่ยว ถนนห้วยร่องไพธิตอนส่าง โดยก่อสร้างถนน คอนกรีตเสริมเหล็ก สิวจราจรชนาตกว้าง ๔.๐๐ เมตร ยาว ๑,๖๙๐.๐๐ เมตร ยาว ๑,๖๙๐.๐๐ เมตร หรือมีพื้นที่ นรับเกลี่ยแต่งข้างละ ๐.๕๐ เมตร หรือมีพื้นที่ สิวจราจริไม่น้อยกว่า ๖.๙๖๐ ตารางแตร นับกล่องบรรจุ แบบกล่องบรรจุ แบบกล่องบรรจุ แบบกางคุมทิศทางและ แบบกางคุมทิศทางและ
แผนงานอุตสาหกรรร โครงการ ทัฒนาแหล่งก่องเที่ยว สถานทั่วยร่องโหล็ตอนล่าง โดยก่อสร้างถนน คอนกรีตเสริมเหล็ก สิวจราจรชนาดกว้าง ๔.๐๐ เมตร ยาว ๑,๖๙๐๐ เมตร ยาว ๑,๖๙๐๐ เมตร ชรีอมีที่นที่ หรือมงานไหล่ทางลูกรึ่ง ปรับเกลี่ยแต่งข้างละ ๐.๕๐ เมตร หรือมีที่นที่ สิวจราจรไม่น้อยกว่า ๖,๙๖๐ ตารางเมตร พร้อมเลนตรี พร้อมเลนส์ แบบกล่องบรรจุ แบบควบคุมทิศทางและ ความสว่างขนาด ๙๐ ความสว่างขนาด ๙๐	
	٥ ٩

แบบ ผ. ๐๒∕๒

				00 10 200	0000	0.0				
6		เป้าหมาย		30052	งบประมาณและทุผานมา	านมา		ຮັ້ງສູ້ນໍ້ອ	ผลลัพธ์ที่คาด	เราะเราะ
วิตถุประสงค์		(ผลผลิตๆองโครงการ)	ଜ ଜ ଦ ୍ୱର ଦ	ା ଅଣ୍ଟି ଅଳା	២ សូម សូម	୭୯୦୦୯	ଜାଇଁ			51 PO 12
			(นนก)	(นาบ)	(տւտ)	(աւտ)	(หเก)		9 170 611 9 1	
nun	(<u> </u>	ก่อสร้างถนนคอนกรีตเสริมเหล็ก ผิวจราจรขนาดกว้าง	3	1	ଝ,୦୭୩୭,୦୦୦	æ	<u>(</u>	มีถนน	- มีเส้นทาง	กองซ่าง
ปลอดภัยต่อ 🧧 🛛	0	ແ.oo เมตร ยาว ๘๐๐.๐๐ เมตร หนา ๐.๑๕ เมตร						ກ ກ ຍ	ดราราวดราชภ์	
ประชาชนที่มา 🦷		พร้อมงานไหล่ทางลูกรังปรับเกลี่ยแต่งข้างละ อ.๕๐ เมตร								
ออกกำลังกาย		หรือมีพื้นที่ผิวจราจรไม่น้อยกว่า ๓,๒๐๐ ตารางเมตร ตาม						דאוגטנש ז הוגטנש	ឋតឧទារាខ	
และพัฒนาเป็น 🛛 เ	_	แบบมาตรฐานงานก่อสร้างของท้องถิ่นแบบถนน ท.๑						เพนอลอด	เหมาะสม	
แหล่งห่องเที่ยว 7	-	พร้อมติดตั้งชุดเสาไฟถนนโคมไฟแอลอีดีพลังงาน						พลังงาน	สำหรับใช้	
ต่อไปในอนาคต เ		แสงอาหิตย์ แบบกล่องบรรจุแบตเตอรี่ป้องกันการ						แสงอาทิตย์	สัญจรไป-มา	
<u>منی</u>	منے	โจรกรรม พร้อมเลนส์แบบควบคุม ทิศทางและความ						เพิ่ม ๑ สาย		
ىغ ا	मं	สว่างขนาด ๙๐ วัตต์ (MICRON DC๒๘-๙๐Ѡ)								
	÷	ประกอบด้วย โคมไฟถนนแอลอีดี พร้อมเลนส์แบบ								
ے ا	è	ควบคุมทิศทางและความสว่าง แสงเคย์ใลท์ (Dav				_				୭ନ
		Light) หรือแสงวอร์มไวท์ (Warm White) ขนาด ๙๐								íď
<u>م</u> و	مياو	วัตต์ จำนวน ๑ โคม ขนาดโคมประมาณ กว้าง ๓๑๐x								
ມ 	Ð	ยาว ๖๖๐ x หนา ๑๑๒ มิลลิเมตร น้ำหนักประมาณ๗								
	0	กิโลกรัมแผงเชลล์แสงอาทิตย์ จำนวน ๑ แผง พร้อม								
3	3	แบตเตอรี่ จำนวน ๑ ลูก พร้อมกิ่งเดียว ความยาว								
J.	گر	โดยประมาณไม่น้อยกว่า ๑๒๐ เซนติเมตร จำนวน ๑ กิ่ง								
IJ	IJ	กล่องบรรจุแบตเตอรี่ป้องกัน การโจรกรรม ขนาด								
گ ر	قتم	โดยประมาณไม่น้อยกว่า กว้าง ๒๕๐x ยาว ๕๗๐x								
*@	*@	ต้านหน้าสูง ๕๐๐ ด้านหลังสูง ๔๐๙ เชนติเมตร								
°(F	°(9	จำนวน ๑ กล่อง พร้อมอุปกรณ์ยึดเกาะเสาไพถนน เสา								
	- - -	ไฟถนนเหล็กซูบกัสวาไนซ์ ความสูง ๙ เมตรจำนวน ๑								
	<u> </u>	ตัน ฐานเซ็มเจาะเหล็กซุบกัลวาไนซ์ ความยาวไม่น้อย								
		กว่า ๒ เมตร จำนวน ๑ ตัน ราคารวมภาษีมูลค่าเพิ่ม								
		(VAT) ๗% เป็นเงินต้นละ ๘๓,๐๐๐ บาท รวมติดตั้ง								
		ทั้งหมด จำนวน ๒๖ ชุด พิกัดตำแหน่ง								
		$N=$ ୭୭୬.ଜାଏଏଶରେ $ ilde{F}=$ ଉ୦ଝ.ଜରଣ୍ଡଣ co \circ								
		N = ଭଖ.୩୭୭୭ଖଝା୭ ° E								

ผลลัพธ์ที่	คาด ้า ้า	ว่าจะได้รับ	- มีเส้นทาง กองช่าง	คมนาคมที่	1 A A A A A A A A A		เหมาเชสม 。 ะ	สาหรับเช	สัญจรไป-มา				<u>م</u>	ر در در																
56 50%	91019	(KPI)	มึถนน	ମ.ଗ.ଗ.	พรัคมเสา		LWLECTER!	พลังงาน	แสงอาทิตย์	เพิ่ม ๑ สาย																				
	ଜାଇ	(աւս)	ŝ																											
เ่านมา	ष्ट्र ष	(աւտ)	ĸ																											
งบประมาณและที่ผ่านมา	២៥៦ ជ	(นาท)	డి,డడిం,ంంం																											
งบประ	ଜୁଇଟା	(หเก)	ĩ																											
	စ်ကိုသည်	(พบก)	ï																											
action of the second seco	ເບາທີ່ມາເຍ ້ ີ	(ผลผลตของเครงการ)	ก่อสร้างถนนคอนกรีตเสริมเหล็ก ผิวจราจรขนาดกว้าง	๕.๐๐ เมตร ยาว ๘๓๐.๐๐ เมตร ทนา ๐.๑๕ เมตร	พร้อมจานไหล่หางลูกรังปรับเกลี่ยแต่งข้างละ อ.๕๐ เมตร	หรือมีพื้นที่ผิวจราจรไม่น้อยกว่า ๔,๑๕๐ ตารางเมตร ตาม	แบบมาตรฐานงานก่อสร้างของท้องถิ่นแบบถนน ท.๑	พร้อมติดตั้งชุดเสาไฟถนนโคมไฟแอลอีดีพลังงาน	แสงอาทิตย์ แบบกล่องบรรจุแบตเตอรี่ป้องกันการ	โจรกรรม พร้อมเลนส์แบบควบคุม ทิศทางและความ	สว่างขนาด ๙๐ วัตต์ (MICRON DC๒๘-๙๐Ѡ)	ประกอบด้วย โคมไฟถนนแอลอีดี พร้อมเลนส์แบบ	ควาเคมพิศทางและความสว่าง แสงเดย์ไลท์ (Dav	ا اندامها المعالمة المعالمة المعالمة المعالمة المحالمة المحالمة المحالمة المحالمة المحالمة المحالمة المحالمة ا		วตต จานวน ๑ เคม ขนาดเคมประมาณ กวาง ๓๑๐x	ี่ ยาว ๖๖๐ x หนา ๑๑๒ มิสสิเมตร น้ำหนักประมาณต	กิโลกรัมแผงเซลล์แสงอาทิตย์ จำนวน ๑ แผง พร้อม	แบตเตอรี่ จำนวน ๑ ลูก พร้อมกิ่งเดี่ยว ความยาว	โดยประมาณไม่น้อยกว่า ๑๒๐ เชนติเมตร จำนวน ๑ กิ่ง	กล่องบรรจุแบตเตอรี่ป้องกัน การโจรกรรม ขนาด	โดยประมาณไม่น้อยกว่า กว้าง ๒๕๐x ยาว ๕๗๐x	ด้านหน้าสูง ๕๐๐ ด้านหลังสูง ๔๐๙ เชนติเมตร	จำนวน ๑ กล่อง พร้อมอุปกรณ์ยึดเกาะเสาไฟถนน เสา	ไหดนนเหล็กซูบกัลวาในช์ ความสูง ๙ เมตรจำนวน ๑	ต้น ฐานเข็มเจาะเหล็กขุบกัสวาไนซ์ ความยาวไม่น้อย	กว่า ๒ เมตร จำนวน ๑ ตั้น ราคารวมภาษีมูลค่าเพิ่ม	(VAT) ๗% เป็นเงินต้นละ ๘๓,๐๐๐ บาท รวมติดตั้ง	ทั้งหมด จำนวน ๔๑ ชุด พิกัดตำแหน่ง	
	วัตถุประสงค์	-	เพื่อให้เกิดความ	ปลอดภัยต่อ	ประชาชนที่มา	ອ ອກກຳລັ 	และพัฒนาเป็น	แหล่งท่องเที่ยว	ต่อไปในอนาคต																					_
	โครงการ		พัฒนาแหล่งท่องเที่ยว	ถนนใบแสน โดยก่อสร้าง	ถนนคอนกรีตเสริมเหล็ก	ผิวจราจรขนาดกว้าง	๕.๐๐ เมตร ยาว	สถาง.00 เมตร หนา	o.๑๕ เมตร พร้อมงาน	ไหล่หางลูกรังปรับเกลีย	แต่งข้างละ o.๕๐ เมตร	หรือมีพื้นที่ผิวจราจรไม่	້ນູ້ ຄ ິຍກງ່າ ໔,໑໕໐	ตารางเมตร พร้อมติดตั้ง	ชุดเสาไฟถนนโคมไฟ	แอลอีดีพลังงาน	แสงอาทิตย์ แบบกล่อง	บรรจุแบตเตอรี่ป้องกัน	การโจรกรรม พร้อม	เลนส์แบบควบคุมพิศทาง	และความสว่างขนาด	๙๐ วัตต์ (MICRON	DC២໔-๙๐W) (ပ័ญซึ	นวัตกรรมไทยรหัส	୦୩୦୭୦୦୭୯) 	จำนวน ๔๑ ชุด หมู่ที่ ๑ *	บานกุสุมาลย ธัระกอสมออย์	່ ຫຼາບຄາເຄຸ່ມ ເຄບ ລຳເຄລຄສາເກລະໂ	ยายายุเจ แอ จังหวัดสกลนคร	
	75		y O																											

แบบ ผ. ๐๒/๒

้ แผนงานอุตสาหกรรมและการโยธา	มและการโยธา										
					งบประ	งบประมาณและที่ผ่านมา	่านมา		9 10 6	6	
ที่ โครงการ วัตถุประสงค์ เบาหมาย ภายรายครับการ เรื่อสาคร์		, ciecieciecieciecieciecieciecieciecieciec	א וט זפניסטבי	စ်ဆို	୭୯୦୩	២៩ ២៩	୭୯୦୯	୭୯୩୦	Idf.a.f.M	אווימאסאאריואי	มางยายา
(MEINER DEVICE AND A CONTRACT		ไพยพยพยายาย		(աւտ)	(หเบ) (หเบ)	(หเก)	(หาบ) (หาบ)	(หเก)		0 5 M3 2 B 1	имилелие
๑๙ พัฒนาแหล่งท่องเที่ยว เพื่อส่งเสริม ติดป้าย LED ประชาสัมพันธ์และ	เพื่อส่งเสริม	ติดป้าย LED ประช	เส้มพันธ์และ	ĸ	r	ৰ্ধেধ,০০০	X	î	สามารถ	แหล่งท่องเที่ยวใน	กองช่าง
สำนักงานเทศบาลตำบล สนับสนุนและพัฒนา ส่งเสริมแหล่งท่องเที่ยว จำนวน	สนับสนุนและพัฒนา	ส่งเสริมแหล่งท่องเว่	ดี่ยว จำนวน						ประชาสัมพันธ์	เขตพื้นที่ได้รับการ	
กุสุมาลย์ โดยการติดป้าย 🛛 แหล่งท่องเที่ยวใน 🗍 ๑ ป้าย ตามแบบเทศบาลต้าบล	แหล่งท่องเที่ยวใน	๑ ป้าย ตามแบบเทศ	เบาลตำบล						และส่งเสริม	ประชาสัมพันธ์ให้	
LED ประชาสัมพันธ์และ เขตพื้นที่ กุลุมาลย์กำหนด	เขตพื้นที่	กุสุมาลย์กำหนด							แหล่งท่องเที่ยว	เป็นที่รู้จักของ	
ส่งเสริมแหล่งท่องเที่ยว		พิกัตตำแหน่ง							ในเขตพื้นที่	นักท่องเที่ยว	
้สำนักงานเทศบาลตำบล N=๏๗.๓๓๑๒๔๔ °		N=໑ຑ.ຓຓ໑២໔໔ °									
ุ กุสุมาลย์ หมู่ที่ ๑ ตำบล E =๑๐๔.๓๓๔๒๖๗ °		E =໑໐໔.ຓຓ໔២ຉຑ °									
กุสุมาลย์ อำเภอกุสุมาลย์	າຄຣ໌										
จังหวัดสกธนคร											
											ଇଜ

~
à
൭
"In
5
22
และการโยธา
เสาหกรรมเ
Š
Ľ,
ž
ď
5
200
ĉ
r,
۲,
ĥ

ſ										_	~	പ്പ			 _	 1
		ที่เสียง เหลือ รังเยือดชาวเหลือ		กองซ่าง							(9)	N96.1				
	ผลลัพธ์ที่	คาด	ว่าจะได้รับ	แหล่งท่องเที่ยว	ในเขตพื้นที่	ູໄທ້ຮັບກາร	ประชาสัมพันธ์	ให้เป็นที่	รู้จักของ	นักท่องเที่ยว						
	50 50 50 50 50 50 50 50 50 50 50 50 50 5			สามารถ	ประชาสัม	พันธ์และ	ส่งเสริม	แหล่ง	ท่องเที่ยว	ในเขตพื้นที่						
		් මේ දී භ්	(ԱԼՄ)	ŧ.												
	เนมา	ଅଣ୍ଟି ଅ ର୍ଟ ଅନ୍ଥିତ	(หเน) (หเน)	c												
	งบประมาณและที่ผ่านมา	ធ ស្ត្	(หนา)	ৰ্ধেধ,০০০												
	งบประ	ା ଅକ୍ଟି ଅନ୍	(หะก)	Ð												
		စ်ဧပ်ာ	(หเบ) (หเบ)	6												
	اعدا 1984 الأم 1984 الكوان	ເບ ເກສ ເບີ (ຍາລະເລີດສາລ ເງັດຮະຄາຂ)		ติดป้าย LED ประชาสัมพันธ์และส่งเสริม	แหล่งท่องเที่ยว จำนวน ๑ ป้าย ตามแบบ	เหศบาลตำบลกุสุมาลย์กำหนด	พิกัตตำแหน่ง	N =ଡଣ/.୩୩୩୭୬/୭°	E =໑໐໔.ແ២២໔໕ຎ							
1.03161.115		วัตถุประสงค์		เพื่อส่งเสริม	สนับสนุนและ	พัฒนาแหล่ง	ท่องเที่ยวในเขต	Wun								
ויספו בו זוששוות ברוזעו שומט ער אוו		โครงการ		พัฒนาแหล่งท่องเที่ยว	สวนสาธารณะเทศบาล	ตำบลกุสุมาลย์	โดยการติดป้าย LED	ประชาสัมพันธ์และส่งเสริม	แหล่งท่องเที่ยว	สวนสาธารณะเทศบาล	ตำบลกุสุมาลย์	หมู่ที่ ๘ ตำบลกุสุมาลย์	ອຳເກອກຸສຸນາລຍ໌	จังหวัดสกลนคร		
		22		0 J												

กลยุทธ์ที่ ๒ พัฒนาส่งเสริมและสนับสนุนการท่องเที่ยว

แผนงานอุตสาหกรรมและการโยธา

_			a		գովել	งบประมาณและที่ผ่านมา	นมา		20 20 20	ผลลัพธ์ที่	
_	โครงการ	วัตถุประสงค์	ເປັງ (ທາງ ເປັນ ເປັນ ເປັນ ເປັນ ເປັນ ເປັນ ເປັນ ເປັນ	ෂඳ්වත	୭୯୦୩	ಕ್ ಕಿ	ଜଣ୍ଟ୍ରର୍	ଜାଇ	Mr.a.r.14	คาด	ร่ะเกิดชองแร้ถ
			(MOMON UEV 611 JALI 1 J)	(หะก)	(นาท)	(ԱԼԱ)	(นเก)	(พาบ) (พาบ)		ว่าจะได้รับ	י טאאי עפי טאנוו
	พัฒนาแหล่งท่องเที่ยวศูนย์	เพื่อส่งเสริม	ติดป้าย LED ประชาสัมพันธ์และ	30	1	ৰ্ধেধ,০০০	à	1	สามารถ	แหล่งท่องเที่ยว	กองซ่าง
	วัฒนธรรมไทโส้อำเภอ	สนับสนุนและ	ส่งเสริมแหล่งท่องเที่ยว จำนวน ๑ ป้าย						ประชาสัม	ในเขตพื้นที่	
_	กุสุมาลย์ โดยการติดป่าย	พัฒนาแหล่ง	ตามแบบเทศบาลตำบลกุสุมาลย์						พันธ์และ	ได้รับการ	
	LED ประชาสัมพันธ์และ	ท่องเที่ยวในเขต	กำหนด พิกัดตำแหน่ง						ส่งเสริม	ประชาสัมพันธ์	
	ส่งเสริมแหล่งท่องเที่ยว	พันที่	N=໑๗.๓๓๑๒໔໕՟E=໑໐໔.ຓຓ໔ຍຉຑ						แหล่ง	ให้เป็นที่รู้จัก	
	ศูนย์วัฒนธรรมไทโส้								ท่องเที่ยว	ଏହଏ	
	ห้มู่ที่ ๑ ตำบลกูสุมาลย์								ในเขต	นักท่องเที่ยว	
	ອຳເກຍກູ່ສຸ່ມາສຍ໌								พนที่		ಡಡ
	จังหวัดสกลนคร										
_											
				•							
	ยด โครงการ					ඥව,ඉය්ම,೦೦೦					

รายละเอียดโครงการพัฒนา

แผนพัฒนาท้องถิ่ พ.ศ.๒๕๖๖-๒๕๖๗๐ แก้ไขครั้งที่ ๑ /๒๕๖๖ สำหรับ โครงการที่เกินศักยภาพขององค์กรปกครองส่วนท้องถิ่น

เทศบาลต่าบลกุสุมาลย์ อำเภอกุสุมาลย์ จังหวัดสกลนคร

ก. ยุทธศาสตร์ชาติ ๒๐ ปี ยุทธศาสตร์ที่ ๓ ด้านการพัฒนาและเสริมสร้างศักภาพทรัพยากรมนุษย์

ข. แผนพัฒนาเศรษฐกิจและสังคมแห่งชาติ ฉบับที่ ๑๓ หมุดหมายที่ ๙ ไทยมีความยากจนข้ามรุนลดลงและมีความคุ้มครองทางสังคมที่เพียงพอเหมาะสม

ค. Sustainable Development Goals : SDGs เป้าหมายที่ ๓ สร้างหลักประกันว่าคนมีชีวิตที่มีสุขภาพดีและส่งเสริมความเป็นอยู่ที่ดีสำหรับทุกคนในทุกวัย

ง. ยุทธศาสตร์การพัฒนาจังหวัดที่ ๓ การพัฒนาหรัพยากรมนุษย์เพื่อสร้างศักยภาพในการแข่งขั้น

จ.ยุทธศาสตร์การพัฒนาขององค์กรปกครองส่วนท้องถิ่นในเขตจังหวัดสกลนครที่ ๓ การพัฒนาทรัพยากรมนุษย์เพื่อสร้างศักยภาพในการแข่งขัน

๓ ยุทธศาสตร์ การพัฒนาทรัพยากรมนุษย์เพื่อสร้างศักยภาพในการแข่งขั้น

กลยุทธ์ที่ ๓ พัฒนาส่งเสริมและสนับสนุนการให้บริการสุขภาพอย่างทั่วถึง

v	โครงการ										
<u>ج</u> ر	รรถาร		19/19291701		งบประมาณและที่ผ่านมา	นและที่ผ่า	นมา		26 26 26		6
3 1		วัตถุประสงค์	ເປັນທີ່ ເປັນ ເປັນ (ທາລະເລີດສາລາໂລຊະຄາງຊາ	ଜୁବୁହୁ	් මේ කීට භෝ	୭୯୬୯ ୭୯୬୯	ଜଣ୍ଟ୍ରର୍	ଜା ଜିଙ୍କା ୦	IAP.D.F.IA	אוזשועסאופאא	หนายงาน ก
3				(աւս)	(หเก)	(หเก)	(หเน) (หเน)	(տւտ)		111260110	зимитерия
	โครงการก่อสร้าง	เพื่อพัฒนาสนาม	-ก่อสร้างสนามพุตบอล และก่อสร้างลู่-	ĩ	මට,මටට,ටටට	Ţ	ĩ		พัฒนาสนาม	- พัฒนาสนาม	กองช่าง
<u> </u>	สนามฟุตบอลและ	กีฬาของโรงเรียน	ลานกรีฑาวัสดุยางสังเคราะห์ พร้อม						ก็หาให้ได้	กีฬาของ	
7	ลู่-ลานกรีฑาวัสดุยาง	กุสุมาลย์วิทยาคม	ติดตั้งอุปกรณ์กรีฬาติดสนาม และรั่ว						มาตรฐาน	โรงเรียน	
100	สังเคราะห์ พร้อม	เพื่อใช้ในการ	เหล็กรอบถุ่						ประจำอำเภอ	กุสุมาลย์	
5	สนามพุตชอล	จัดการแข่งกีฬาให้	ตามแบบมาตรฐานการกีฬาแห่ง						กุสุมาลย์	วิทยาคมเพื่อใช้	
7	(สนามกีฬาโรงเรียน	ได้มาตรฐาน	ประเทศไทย						ด แห่ง	ในการจัดการ	
ച്ച	กุสุมาลย์วิทยาคม)	ประจำอำเภอ	ก่อสร้างสนามพุตชอล ขนาด ๒๕x๔๒							แข่งขันกีฬาได้	
		กุสุมาลย์	เมตร พร้อมหลังคาเหล็กไร้โครงสร้าง							มาตรฐาน	
			ตามแบบมาตรฐานการกีฬาแห่ง							ประจำอำเภอ	
			ประเทศไทย							กุสุมาลย์	
			จุดเริ่มก่อสร้าง								
			N=໑ຑ.ຓຓ໐ຓ២໕໕E=໑໐໔.ຓຓຑlຍຉຑ°								
	๑ โครงการ				ප ට,පටට,ටටට						

แบบ ผ. ๐๒/๒

าขอนเรื่องกิน (การการที่สมาา แนบพัฒนาพราชที่ (a / การการที่สมาา แนบพัฒนาพราชที่ (a / การการที่สมาทราชทราบสาวที่ (a / การการที่แกบการกรรมราวที่กรรณารถึงสิ่งกับ () การการที่สมาทราชทรายสุภาณสาวที่ (a / การการการการการการกับการการการกับการการการกับสุภาพรา () การการการที่สมาทราชทรายสุภาณสาวที่ (a / การการการการการการกับการการการกับการการการกับการการการการกับการการกา () การการการกับการกับการกับการกับการกับการกับการกับการกับการกับการกับการกับการการการกับการการการกับการการกับการการกับการการการกับการการการกับการการกับการการกับการการกับการการกับการการกับการการการกับการการการกับการกับการกับการกับการกับการกับการกับการกับการกับการกับการการกับการการกับการการกับการการกับการการกับการการกับการการกับการการกับการการกับการการกับการการกับการการกับการการกับการการกับการกับการการกับการการกับการการกับการการกับการกับการการกับการการกับการการกับการการการกับการการการการกับการการกับการการกับการกับการการการกับการการกับการการกับการการการการการการการการการการกับการการการการการการการกับการการการการการการการการการการการการการก											เกา	แบบ ผ. ๐๒∕๒
 แนนทัดนาท์องถึง เมาะคะขององศ์กรบกตรองส่วานท้องถึง เก.ศ. คะขะของศ์กรบกตรองส่วานท้องถึง เมาะคะของศ์กรบกตรองส่วานท้องถึง เมาะคะของศ์กรบกตรองส่วานท้องถึง เมาะคะของศ์กรบกตรองส่วานท้องถึง เมาะคะของศ์กรบกตรองส่วานท้องถึง เมาะคะของศ์กรบกตรองส่วานท้องถึง เมาะคะของศึกษากตรวรระการที่ของการที่ของการที่ของการที่ของการที่ของการที่ของการที่ของการที่ของการที่ของการที่ของการที่ของการที่ของการที่ของการที่ของการที่ของการที่ของการที่สาดไป การกรระการการการการการที่สาดไป การกรระการการกระการที่สาดไป การกรระการกรระการกรระการกระการกระการกรระการกรระการกรระการกรระการกรระการกรระการที่สาดไป การกรระการกรรระการกรระการกรระการกรระการกรระการกรระการกรระการที่สาดไป การกรรรระการที่สาดไป การกรรรรรรรรรรรรรรรรรรรรรรรรรรรรรรรรรร				รายคะเร	เยดโครงการพัฒ	านา						
 สำหรับ โครงการที่เกินคักยภายงารที่เกินคักยภายพระการที่เกินคักยภายจรงค์กรบกครงสวนที่เอาส์ จำนอกสุรากส์ จำนาดกระการกำรงการทำและสรางทางได้จำสำคัญของภูมิภาค ค. Sustainable Development Goals : SOGs ปาหรายที่ « การบริหารที่การบ้านเมืองที่ครามหลักรรวรมาวิทารตารทราสทางการบำนนโองที่สามารถ้างทำสานการทำตายกระการเข้าสา ค. Sustainable Development Goals : SOGs ปาหรายที่ « สางโรกสร้างที่ที่สามานส่งหรายสร้างที่สาวการบำนโองสามารถ์				แผนพัฒนาท้องถิ่ (พ.ศ.๒๔	(၁၅-ဗြဲလိုခ်ာရ)	แก้ไขครั้งที่	ල /ෂඳ්'වත					
 เมลาที่สาวารสร้างสาวานนายารที่ เดิมการสร้างสวามสามารถในการแห่งนั้น เมลาที่สาวารสร้างสาวานนายารที่ เดิมการสร้างสวามสามารถในการแห่งนั้น เมลาที่สาวารสร้างสาวานนายารที่ เดิมการสร้างสวามสามารถในการแห่งนั้น เมลาที่สาวารสร้างสาวานนายารที่ เดิมการสร้างสวามสามารถในการแห่งนั้น เมลาที่สาวารสร้างสาวานนายารที่สาวานนายารที่สาวานนายารครารสร้างที่สาวามนายางการมาริการการมารถาวยสาวานนายารครารที่ที่สาวามนายางการมารถาวกนับเคร เมลาที่สาวานสาวารถาวที่มากการว่านนี่ยงที่สีตารมานการถานการที่สาวานน้ายครารสร้างที่สาวานน้าคร เมลาทางระร่างที่สาวานนายางที่สาวานนับคร เมลาทางระรามกับกลและศาวานนับคร เมลาทางการมีสาวานนับคร เมลาทางการมารถาวนนับคร เมลาทางการแห่งนารและการได้การนำนายางที่สาวานนับคร เมลาทางการสร้างที่สาวานนับคร เมลาทางการมีสาวานนับคร เมลาทางการ เพลาสียางที่สาวานนับคร เมลาทางการ เพลาสียางที่สาวานนับคร เมลาทางการ เพลาสียามารถารถางการสาวานนับคร เมลาทางการ เพลาสียางที่สาวานนับคร เมลาทางการ เพลาสียางที่สาวานนับคร เมลาทางการ เพลาสียางการมานการสาวานนับคร เมลาทางการมานสาวการมานการมีการที่บานและที่สาวมาการมานนับคร เมลาทางการมานสาวการมานการมานการมานนี้ครางการมานนับคร เมลาทางการ เพลาสียางที่สาวานนับคร เมลาทางการ เพลาสียางการ เพลาสียาการมานนี้เลก เมลาทางการ เพลาสียาการมานนี้เลก เมลาทางการ เพลาสียาการมานนี้เลก เมลาทางการ เพลาสียาการมานนี้เลก เมลาทางการ เพลาสียาการมานการมานการสาวานนี้เลก เมลาทางการ เพลาสียาการมานนี้เลก เมลาทางการมานสาวานนี้เลก เมลาทางการ เพลาสียาการมานนี้เลก เมลาทางการมานารมานสาวานนี้เลก เมลาที่สาวานนี้เลก เมลาทางการ เพลาสียา ทางการมานสาวานนี้เลก เมลาที่สาวานนี้เลก เมลาที่สาวานนี้เลก เมลาที่สาวานนี้า เลก เมลาที่สาวานนี้า เลก เมลาที่สาวานนี้า กา				สำหรับ โครงการที่เกินศักเ	เภาพขององค์ก	รปกครองส่	้วนท้องถิ่น					
 ก. ยุกสศาสตร์ชาติ leo ปี ยุกสสาสตร์ที่ le ด้านการสร้างความสามารถในการแข่งชั้น น. แนนพัฒนากรรฐกิจและสังคมแห่งราติ ฉบัทที่ ๑๑ หมุดหมายที่ ๔ สร้างโครงสร้างที่มีสร้านที่การพัฒนากุลสามการพัฒนากุลสามการพัฒนากุลสามการพัฒนากุลสามการพัฒนากุลสามการพัฒนากุลสามการพัฒนากุลสามการพัฒนากุลสามการพัฒนากรพราติ ฉบัทที่ ๑๑ หมุดหมายที่ ๔ การบริหารกิจการบ้านเมืองที่ติดานหลักรรมาภิบาลและศารนามันคร ฉ. Sustainable Development Goals : SGS เป้าหมายที่ ๔ การบริหารกิจการบ้านเมืองที่ติดานหลักกรรมาภิบาลและศรามนันคร ฉ. Sustainable Development Goals : SGS เป้าหมายที่ ๔ การบริหารกิจการบ้านเมืองที่ติดานหลักกรรมาภิบาลและศรามนันคร ฉ. อยุทธศาสตร์ การบริหารกิจการบ้านเมืองที่ติดานหลักธรรมาภิบาลและศรามนันคร ฉ. อยุทธศาสตร์ การบริหารกิจการบ้านเมืองที่ติดานที่กรรมาภิบาลและศรามนันคร ฉ. โครงการโยกา พ. ไปทหมาย พ. เป้าหมาย พ. เป้าหมาย พ. เป้าหมาย พ. เปรี่งและสร้างที่เรียงได้ พ. เปรี่งกับสร้างที่เรียงได้ พ. เปรี่งการสร้างที่เกิดกรรมาภิบาลและศรรรม พ. เปรี่งการสร้างที่เรียงได้ พ. เปรี่งการสร้างที่สุวนารการกรมและกรี่งานสร้างที่สุวนารกรมาสถารกรมาโดการกรมานกรรมและกรี่งานสร้างที่สุวนารกรมาสาการกรมและกรี่งานสร้างที่สุวนารกรมาสาการกรมและกรมีผานารกรมและกรมาภิบาลและคราวนนันคร สงกรรมและกรมแลกรณา สงกรรมและกรณารถารกรรมและกรณารถารกรรมากรณารถารมา การกรมานกรรมาสาการรมและกรณารถารที่ (บาท) เปล้าสุวสรรรรถารที่ (บาทม) เปล้าสรรรถารที่ (บาทม) เปล้าสรรรถารที่ (บาทมง เปล้าสามารณารณารถารที่ (บาทมง เปล้าสรรรรถารมา สามารถารกรรรรรถารมารถารกรรมานกรรมาการกรรมานกรรมารถารมานรรถารมานกรรมาสามารถารมานรรมาสกรรรรรถารมารรมาสามารรมารมาสรรรรรรรรรรรรรร				เทศบาลต้าบลกุสุมาลเ	์ อำเภอกุสุมาล	ย์ จังหวัดสเ	กลนคร					
 ข. แนนพัฒนาเศรษฐกิจและสังคนเท่งชาติ ฉบับที่ ๑๑ พรุดหมายที่ ๙ ไทยเป็นประดูการ์ก การจงุณ และชุทธศาสตร์การพัฒนาสุทธสามทั้งชาติ ฉบับที่ ๑๑ พรุดหมายที่ ๙ สร้างโครงสร้างพื้นที่ฐานที่สึกามทาน อ. Sustainable Development Goals : SDGs เป้าหมายที่ ๙ สร้างโครงสร้างพื้นที่ฐานที่สึกวามทัพยาวจุทธาหกรวมที่ครายคลุนและยังชัน และส่งเสริมมวิต จ.ยุทธศาสตร์การพัฒนาขององค์การบ้านเมืองที่ติดานหลักธรรมาภิบาลและความมันคร จ.ยุทธศาสตร์การทัฒนาขององค์การโทศารองสามท้องกัสสกธนรรที่ ๔ การบริหารกิดการบ้านมีองที่สิ่งคัญ จ.ยุทธศาสตร์การทัฒนาขององค์การเป็นของรับที่จ.สามาร์ จ.ยุทธศาสตร์การทัฒนาขององค์การเป็นแขตจังทั้สสกน อ.ยุทธศาสตร์การทัฒนาขององค์การเป็นของรับนเขตจังทร์สถามรามมันคร ๔ ขุทธศาสตร์การทัฒนาขององค์การเป็นการสีการมันนาย ๔ ขุทธศาสตร์การบันประที่สุการนำนี้เองที่สุกามหลักกรรมากิบาลและความมันคร ๔ ขุทธศาสตร์การทัฒนาของการบันประจะกับคระการนำนักคร แนนงานอุศรทศการมและมารใบโรก นแนรการมูลสราทศรีกระสาทที่ได้ ที่ โตรรการ สุกประสรก กิดประสรก กิดจะสุกรรณร์การเป็นการ และ ทาง นกรรมกรรมโปรมกา ๑. โครงการมีไป กิดประสรก กิดประสรก การการมีกิดการการมีผู้การการมาร์การการที่การการที่การการที่การการที่ที่การการมาร์การการมีกิดการที่ที่ การการมารการมนะสาทางที่สุกรรมการที่การการที่สุการการการการการการการที่การการที่การการที่การการที่การการที่การการที่สุการการ และการที่ที่ กิดจะการสุกรรมสาทางการมีกิดการการที่การการการที่การการการที่การการที่การการการที่การการการที่การการที่การการการที่การการการที่ การการมีกิดการที่กา ด. โครงการที่การการมีได้ กระสุภรรมที่การการการการที่การการการการที่การการการการการการการที่การการการที่การการการการที่กา ด. โครงการการที่กา กระสุกรรมีกิจการการการการการการการการการการการการการก	ก. ยูง	าธศาสตร์ชาติ ๒๐ ปี เ	ยุทธศาสตร์ที่ ๒ ด้	้ำนการสร้างความสามารถในการแข่งขั้น								
 ค. Sustainable Development Goals : SDGs เป้าหมายที่ ๙ สรังใหรวสรังพื้นที่รู้งาหวีมีคาวแทนทาน สงเสวิมการพัฒนาญสานกรรมที่ครอบคลุมและยังยิ่ม และส่งเฉริมมวัณ รยุทธศาสตร์การพัฒนาจิมจารกิจการบ้านมืองที่ตัดขนทศักธรรมากิบาลและความมันคง ระพุฑศาสตร์การทัฒนากรับกามโองที่ตัดขนทศักธรรมากิบาลและความมันคง ระพุฑศาสตร์การทัฒนากรับกามโองที่ตัดขนทศักธรรมากิบาลและความมันคง ระพุฑศาสตร์การทัฒนากรับการกิจการบ้านมีองที่ตัดขนทศักธรรมากิบาลและความมันคง ระพุฑศาสตร์การทัฒนากรับกามโองที่ตัดขนทศักธรรมกิบาลและความมันคง ระพุฑศาสตร์การทัฒนากรณะปรับปรุกิจกรรมาภายคระกามมันคง ระพุฑศาสตร์การทัฒนาการกินแม่องที่สุดภายสร้างทั้นรูก สะพุฑศาสตร์การทัฒนาขององคระมีการที่สามารถายสรมกามในคง สะพุฑศาสตร์การทัฒนาของจริกรามที่นาย สะพุฑศาสตร์การทันมาย เป้าหมาย เป็าหมาย เป็าหมาย เป็าหมาย เป้าหมาย เป็าหมาย เป็าหมาย เป็าหมาย เป็าหมาย เป็าหมาย เป็าหมาย เป็าหมาย เป็าหมาย เป็าหมาย เป็าหรายาน เป็าหามาย เป็าหรายาน เป็าหรายาน เป็าหามาย เป็าหรายาน เป็าหรายาน เป็าหามาย เป็าหามาย เป็าหรายาน เป็าหามาย เป็าหามาย เป็าหรายาน เป็าหามาย เป็าหามาย เป็าหามาย เป็าหรายมาย เป็าหามาย เป็าหรายมาย เป็าหราย เป็าหรายมาย เป็าหราย เป็าหราย	ข. แผ	เนพัฒนาเศรษฐกิจแล	าะสังคมแห่งชาติ จ	วบับที่ ๑๓ หมุดหมายที่ ๕ ไทยเป็นประตูกา	รค้า การลงพุน	และยุทธศาเ	สตร์ทางโลร์	งิลติกส์ที่สำ	คัญของภูมิ	ู่มาค		
เชิ้วัด ผลลัพธ์ที่ เชิ้วัด คาดว่าจะ KPI) ได้รับ นนแอส -มีเส้นทาง ทัติก คมนาคมที่ นกรีต เหมาะสม สาย สำยุจร์เป-มา สัญจร์เป-มา	A. Su	istainable Develop	oment Goals : S	งDGs เป้าหมายที่ ๙ สร้างโครงสร้างพื้นที่ฐา	นที่มีความทนท	าน ส่งเสริมก	ารพัฒนาอุ	ุตสาหกรรเ	เท็ครอบค _ิ	ุุมและยังยึ ่เ	เ และส่งเสริมนว้	ตกรรม
เชื้วัด ผลลัพธ์ที่ หPI) ใต้รับ บนแอส -มีเส้นทาง หติก คมนาคมที่ นกรีต เหมาะสม สาย สำหรับใช้ สัญจริเป-มา	จ.ยุฑเ	ธศาสตร์การพัฒนาจัง	งหวัดที่ ๕ การบริ	้เหารกิจการบ้านเมืองที่ดีตามหลักธรรมาภิบ	าลและความมั้นเ	P3			-			
 มาประมาณและที่ผ่านมา มาประมาณและที่ผ่านมา มาประมาณและที่ผ่านมา มาพา มาพา	ង. មូ%(ธศาสตร์การพัฒนาขอ ้	วงองค์กรปกครองเ วิ. ชั่น สื่	ส่วนท้องถิ่นในเขตจังหวัดสกลนครที่ ๕ การ 	บริหารกิจการบ้′	านเมืองที่ดีต	ามหลักธระ	รมาภิบาลแ	ละความมั	Jମସ ଜୁନ		
เป้าหมาย รบประมาณและที่ผ่านมา ห่างชี้วักด ผลลัพธ์ที่ เป้าหมาย ๒๕๖๖๖ ๒๕๖๖๖ ๒๕๖๖๖ ๒๕๖๖ ๒๔๖๖ ๒๔๖๖ ๒๔๖๖ ๒๔๖๖ ๒๔๖๖ ๒๔๖๖ ๒๔๖๖ ๒๔๖๖ ๒๔๖๖ ๒๔๖๖ ๒๔๖๖ ๒๔๖๖ ๒๔๖๖ ๒๔๖๖ ๒๔๖๖ ๒๔๖๖ ๒๔๖ ๒๔๖๖ ๒๔๖ ๒๔๖๖ ๒๔๖๖ ๒๔๖ ๒๔๖๖ ๒๔๖๖ ๒๔๖๖ ๒๔๖ ๒๔๖ ๒๔๖ ๒๔๖ ๒๔๖ ๒๔๖ ๒๔๖ ๒๔๖ ๒๔๖ ๒๔๖ ๒๓ ๒๓ ๒๓ ๒๓ ๒๓ ๒๓ ๒๓ ๒๓ ๒๓ ๒๓ ๒๓ ๒๓ ๒๓ ๒๓ ๒๓ ๒๓ ๒๓ ๒๓ ๒๓ ๒๓ ๒๓ ๒๓ ๒๓ ๒๓ ๒๓ ๒๓ ๒๓ ๒๓ ๒๓ ๒๓	๕.ยูท กลย์	เธศาสตร์ การบริหาร _์ ทธ์ที่ ๑ พัฒนาและปร	กจการบานเมองท รับปรุงโครงสร้างข์	เดตามหลกธรรมาภบาลและความมนคง ชั้นฐาน								
โกรงการ งาประชาภณธรที่ผ่านมา งาประชาภณธรที่ผ่านมา หลังชัด หลังชัด โกรงการปรับระดับ ที่ติให้มีสันทาง หน้าบระ ๒๕๕๖๖ ๒๕๕๖๖ ๒๕๕๖๖ ๒๕๕๖๖ ๓๕๓๖๖ ๓๓๓๖๖ โกรงการปรับระดับ เพื่อให้มีสันทาง ขนาดกว้างเฉลี่ย ๖๔ ๐.แตร ยาว ๖๑๘.๑๐. ๒๔๕๖๖ ๒๔๕๖๖ ๒๔๕๖๖ ๒๔๕๖๖ ๒๔๕๖๖ ๒๔๕๖๖ ๒๔๕๖๖ ๒๔๕๖๖ ๒๔๕๖๖ ๒๔๕๖๖ ๒๔๕๖๖ ๒๔๕๖๖ ๒๔๕๖๖ ๒๔๕๖๖ ๒๔๕๖๖ ๒๔๕๖๖ ๒๔๖๖ ๒๓๖ ๒๓๓๖ ๒๓๓๓๖ ๒๓๓๖ ๒๒๔๖๖ ๒๔๖ ๒๔๖๖ ๒๓๓๖ ๒๓๓๖ ๒๓๓๖ ๒๓๓๖ ๒๒๓๓๖ ๒๓๓๖ ๒๓๓๖ ๒๓๓๓๖ ๒๓๓๓๖ ๒๓๓๓๖ ๒๓๓๓๖ ๒๓๓๓๖ ๒๓๓๓๖ ๒๓๓๓๖ ๒๓๓๓๖ ๒๓๓๓๖ <td< td=""><td>•</td><td>แผนงานอุตสาหกร</td><td>ัรมและการโยธา</td><td>1</td><td></td><td></td><td></td><td></td><td></td><td></td><td></td><td>6</td></td<>	•	แผนงานอุตสาหกร	ัรมและการโยธา	1								6
โครงการ วิตถุประสงค์ แบทหมาย แนาหมาย ๒๕๖๖ ๒๕๖๖ ๒๕๖๖ ๒๕๖๖ ๒๕๖๖ ๒๕๖๖ ๒๕๖๖ ๒๕๖๖ ๒๕๖๖ ๒๕๖๖ ๒๕๖๖ ๒๕๖๖ ๒๕๖๖ ๒๕๖๖ ๒๕๖๖ ๒๔๖ ๒๔๖ ๒๔๖ ๒๔๖ ๒๔๖ ๒๔๖ ๒๔๖ ๒๔๖ ๒๔๖ ๒๔๖ ๒๔๖ ๒๔๖ ๒๔๖ ๒๔๖ ๒๔๖ ๒๔๖ ๒๔๖ ๒๔๖ ๒๔๖ ๒๔๖ ๒๔๖ ๒๔๖ ๒๓ ๒๓ ๒๓ ๒๓ ๒๓ ๒๓ ๒๓ ๒๓ ๒๓ ๒๓ ๒๓ ๒๓ ๒๓ ๒๓ ๒๓ ๒๓ ๒๓ ๒๓ ๒๓				ã		งบประมาถ	นและที่ผ่าเ	นมา		20 20 20 20 20 20 20 20 20 20 20 20 20 2	ผลลัพธ์ที่)
แกรงการปรับระดับ เพื่อให้นี่สำหาง ด้วยแอลพีลที่ดี ด้วยแอลพีลที่ดี ค่านกาลที่ได้ (นาพ) (นาพ) (นาพ) (นาพ) ไห้รับ ด้วยแอลพีลที่ดี ด้วยแอลพีลที่ดี ค่านกาลที่ได้ แหรง หากก้างเฉลีย ๒.๕๐ เมตร ยาว ๖๑๘.๐๐ ๑,๖๘๗,๔๗๔ - - - 1.ถึกนนเอส - ได้รับ ด้วยแอลพีลที่ดี ค่ายแลกที่สัด แหรง หากก้างเฉลีย ๒.๕๐ เมตร ทำนาน ๔๗ เมตร หรือเม็ตที่ได้ได้ - - - 1.ถึกนนเอส - 1.ถึกนนนนกนี - - 1.ถึกนนนนี - 1.ถึกนนนนี - 1.ถึกนนนนนี - 1.ถึกนนนสนี - 1.ถึกนนนนนนี - 1.ถึกนนนนนนนนนนนนนนี - 1.ถึกนนนนนนนนนนนนนนนนนนนนนี - - 1.ถึกนนนนนนนนนนนนนนนนนนนนนนนนนนนนนนนนนนนน	77	โครงการ	วัตถุประสงค์	เบาหมาย	ම ඳීව ව	ଅଟି ଅଖି	ଜ୍ଞ ଜୁମ୍	দ্র দ্র	ଜାଇଁ		คาดว่าจะ	NI 101 IA 2010 100 100
 โครงการปรับรรตับ เพื่อให้มีสันทาง ขนาดกว้างเฉลื่ย ๖.๕๐ เมตร ยาว ๖๏.๕๐๐ แตร ยาว ๖๑.๕๐๐ ๑,๖๔๗,๔๗๕ มีถนนเอส ด้วยแอลฟุลท์ติ คณนาคมที่ได้ เมตร ทนา ๕ เซนติเมตร หรือมีพื้นที่เม่นยย กลอนกรีต คณนาคมที่ได้ เมตร ทนา ๕ เซนติเมตร หรือมีพื้นที่เม่นยย กลอนกรีต มาตรฐานมีความ การฐานมีความ ก่า ๔,๐๖๔.๐๐ ตร.ม. (ทักฝาตะแกรงเหล็ก (ASPHALT สะดาสนาย ก่า ๔,๐๖๔.๐๐ ตร.ม. (ทักฝาตะแกรงเหล็ก (ASPHALT สะดาสนาคา พร้อมติดพื้นฝาตะแกรงเหล็ก กาก ๔,๐๖๔.๐๐ เมตร จำนวน ๔๗ ฝา (ASPHALT เหมาะสนแก่การ พร้อมติดพื้นใครแกรงเหล็ก กาก ๔,๐๖๔.๐๐ เมตร จำนวน ๔๗ ฝา คอมกรีด คอมกรีด เหมาะสนแก่การ ๑.๐๐๙.๐๐ เมตร จำนวน ๔๗ ฝา คอมกรีด ค. ค.<				(ผลผลตของเครงการ)	(ทาบ)	(หเก)	(ทาบ)	(หะก)	(տես)		ູໄດ້ຮັບ	
 พัฒิ คมนาคมที่เด้ แมตร พนา ๕ เชนติเมตร ทรือมีพื้นที่ไม่น้อย มาตรฐานมีความ มาตรฐานมีความ ก่า ๔,๐๖๔.๐๐ ตร.ม. (ทักฝาตะแกรงเหล็ก สะตวกสบาย พนาด (๑.๐๐๙๏.๐๐ แตร) จำนวน ๔๗ ฝา สะตวกสบาย พนาก (๑.๐๐๙๏.๐๐ แตร) จำนวน ๔๗ ฝา สะตวกสบาร พร้อมติดตั้งฝาตะแกรงเหล็ก ขนาดกว้าง ๑. สาย 		โครงการปรับระดับ	เพื่อให้มีเส้นทาง	ขนาดกว้างเฉลี่ย ๖.๕๐ เมตร ยาว ๖๑๘.๐๐	ଭ,୍ରପଟ୍ଟ୍ୟା,ଜ୍ଜୋଝି	t	ï	ŝ	Ŀ	มีถนนแอส	- มีเส้นทาง 	กองซ่าง
มาตรฐานมีความ กว่า ๔,๐๖๔.๐๐ ตร.ม. (ทักฝาตะแกรงเหล็ก คอบกรีส สะดวกสบาย ขนาด (๑.๐๐๙๑.๐๐ แตร) จำนวม ๔๙ ฝา ด สาย สะดวกสบาย ขนาด (๑.๐๐๙๑.๐๐ แตร) จำนวม ๔๙ ฝา ด สาย โหลีญจรไป-มา พร้อมติดตั้งฝาตะแกรงเหล็ก ขนาดกว้าง ด สาย โหลีญจรไป-มา ๑.๐๐๙๑.๐๐ เมตร จำนวน ๔๙ ฝา ด สาย โหลีญจรไป-มา ๑.๐๐๙๑.๐๐ เมตร จำนวน ๔๙ ฝาตามแบบ ด สาย เหมารสมแก่การ ค.๐๐๙๑.๐๐ เมตร จำนวน ๔๙ ฝาตามแบบ ด สาย เหลากลต่าแลกน่า ๑.๐๐๙๑.๐๐ เมตร จำนวน ๔๙ ฝาตามแบบ ด สาย เกต ๑/๑ ระหว่างหมู่บ้าน เทศบาลต่าแลานี่ ด สาย เกต ๑/๑ ระหว่างหมู่บ้าน เทศบาลต่าแลา ด สาย แล ๑/๑ สะติจูด ๑๙ ๒๐ ๖.๕๘ น ตองต่ะสะดา น ด สาย สะติจูด ๑๙ ๒๐ ๖.๕๘ น สองติจุ ๓๐๔ ๖๐ ๕ น สองติจูด ๑๙ ๒๐ ๔ ๖๐ ๕ น ด สาย		ด้วยแอสพิลท์ติ	คมนาคมที่ได้	เมตร หนา ๕ เชนติเมตร หรือมีพื้นที่ไม่น้อย						พื่ลท์ติก	คมนาคมที	
สะดวกสบาย ขนาด (๑.๐๐๙.๑๐ เมตร) จำนวน ๔๗ ฝา ๑ สาย เหมาะสมแก่การ พร้อมติดตั้งฝาตะแกรงเหล็ก ขนาดกว้าง ๑ สาย วิ ใช้สัญจรไป-มา ๑.๐๐๙๑.๐๐ เมตร์ จำนวน ๔๗ ฝาตามแบบ ๑ สาย ระหว่างหมู่บ้าน เทศบาลต่ำบลกุลุมาลย์ เลขที่ ๒๐/๒๕๖๔ ๒ ๑ สาย ตัด) ละติจูต ๑๓ ๒๐ ๒๕๖๔ น ๒ ๑ สาย มีก่างหมู่บ้าน เทศบาลต่ำบลกุลมาลย์ เลขที่ ๒๐/๒๕๖๔ ๒ ๒ ๑ สาย ตัด) สะติจูต ๑๓ ๒๐ ๖๕๘๕ น ๒ ๒ ๑ สาย เล ๑/๑ คะ ๒๐ ๖๕๘๕ น ๒ ๒ ๒ ๒ สะติจูต ๑๓ ๒๐ ๔ ๖๖๕ ที่ ๑ ๓ ๓ ๓ ๓ ๓		กคอนกรีต	มาตรฐานมีความ	กว่า ๔,๐๖๔.๐๐ ตร.ม. (พักฝาตะแกรงเหล็ก						คอนกรีต	เหมาะสม	
เหมาะสมแก่การ พร้อมติดตั้งฝาตะแกรงเกล็ก ขนาดกว้าง ใช้สัญจรไป-มา ๑.๐๐๙๑.๐๐ เมตร จำนวน ๔๗ ฝาตามแบบ ระหว่างหมู่บ้าน เพศบาลตำนหน่ง จุดเริ่มต้นตำแหน่ง สองติจูด ๑๑๙ ๒๐ ๖.๕๙ น สองติจูด ๑๓๙ ๒๐ ๕.๖๐ ึ น สองติจูด ๑๑๙ ๒๐ ๙ ๕๑.๐๕ ตอ		(ASPHALT	สะดวกสบาย	ขนาด (๑.๐๐๙๏.๐๐ เมตร) จำนวน ๔๙ ฝา						ର ମିୀଥ	สำหรับใช้	
ใช้สัญจรไป-มา ระหว่างหมู่บ้าน		CONCRETE	เหมาะสมแก่การ	พร้อมติดตั้งฝาตะแกรงเหล็ก ขนาดกว้าง							สัญจรไป-มา	
ระหว่างหมู่บ้าน		TEVELLING	ใช้สัญจรไป-มา	๑.๐๐๙๑.๐๐ เมตร จำนวน ๔๗ ฝาตามแบบ								
ຈຸທເรີມສັບສຳແກນ່ໍ ຄະທິຈູທ ໑໑໕ ໑໑໕໔໕ ນ ຄວເຊິງທີ ໑໐໕ ໑໙ ໑໑.ຆ ຈຸທສົ້ນຊຸທສຳແກນ່ໍ ຄະທິຈູທ ໑໑໕ ໑໙ ໕໑.໐໕		COURSE)	ระหว่างหมู่บ้าน	เหศบาลตำบลกุสุมาลย์ เลขที่ ๒๐/๒๕๖๔								
ละติบูต		(กรณีแทคโค้ต)		จุดเริ่มต้นตำแหน่ง								
ຄວນຫຼິງທ ໑໐໔ັ໑໔ ຄ໑.ຉຄ້ ຈຸທີ່ນີ້ມຊຸດທຳແທນ່າ ຄະທິນູທ ໑໑ ໔ັ໑.໐໌ ປ ຄວນທີ່ນູທ ໑໐໔ັ໑໔ ໕໑.໐໕ັ		ถนนเทศบาล ๑/๑		ရႊဗီရဲရှ ရ စ ဗာိ ဗဝဴ သ ໕໕″								
ຈຸຸຸດຕີ້ ແຊດທຳແນນ່າ ຄະທີ່ຈູດ ຄາ ໂດ ແລວ ແມ ຄວາທີ່ຈູດ ຄວແ ຄະ ແດ.ດແ		(ชอยข้างศูนย์เต็ก		ရဎၖဖိုးရွာ စဝဇငိ စလံ								
		ເຄົົາ)		จุดสิ้นสุดตำแหน่ง								
				ရႊ ဖိုးရှိရ စရာ ဗတ် ဧ.၃ဝ″								
	_											

กลยุทธ์ที่ ๑ พัฒนาและปรับปรุงโครงสร้างพื้นฐาน

Ŀ	ເຄະກາຽໄຍຽາ
Ý	ງຊ
	ŝ
	ເມ
	1456
	บร
	ราทกร
	66
	ติท
	LP?
	1M1

ř-										ଭ	๙๑		_			_	_	_
		หน่วยงาน	รับผิดชอบหลัก	กองช่าง														
		ผลลัพธ์ที่คาด	ว่าจะได้รับ	- มีเส้นทาง	คมนาคมที่	เหมาะสม	สำหรับใช้สัญจร	ใป-มา										
	3	ต้วชีวัด	(KPI)	มึถนนแอส	พืลท์ติก	คอนกรีต	ର ଶୀଥ											
		ଜା ଜିଆ ଦ	(หเบ)	Ľ														
	านมา	ଜାଣ୍ଟିପର୍	(ԱԼՈ)	•														
- 7	ณและพิผ่	<u></u> මඳ්ටත් <u></u> මඳ්ටය	(พาบ) (พาบ)	r														
	งบประมาณและที่ผ่านมา	ଜି ଅଟି ଅନ୍	(หเบ)	£														
		ଜଣ୍ଟ ଅନ୍	(%רח)	ම,සභ්ද,භ්රට														
		เป้าหมาย	(ผลผลิตของโครงการ)	ขนาดกว้างเฉลี่ย ๗.๐๐ เมตร ยาว	๔๗๔.๐๐ เมตร หนา ๕เซนติเมตร หรือ	มีพื้นที่ไม่น้อยกว่า ๓,๒๓๖.๐๐ ตร.ม.	(หักฝาตะแกรงเหล็ก ขนาด	(๑.๐๐๙๑.๐๐ เมตร) จำนวน ๔๒ ฝา	พร้อมติดตั้งฝาตะแกรงเหล็ก ขนาดกว้าง	๑.୦୦x๑.୦୦ เมตร จำนวน ๔๒ ฝา	ตามแบบเทศบาลตำบลกุสุมาลย์ เลขที่	୭୯/୭୯୦୯	จุดเริ่มต้นตำแหน่ง	ଗ ୪ଜିସ୍ୱାନ ବ୍ନୋତ୍ତର ଝିଝି.ଜିଝ ି	ရ၀ဒါ့ရီရှုရ စဝဧ	จุดสิ้นสุดคำแหน่ง	<u>ଗ</u> େଁ ଶିଶ୍ୱନ ବଖଂ	ଗຍଏହିସ୍ୱୁମ୍ବର୍ଚ୍ଚ୍ ଟ୍ର.ଲଙ୍" ଖହ
		(m) (m)	นงยวะกายน.	เพื่อให้มีเส้นทาง	คมนาคมที่ได้	มาตรฐานมีความ	สะดวกสบาย	เหมาะสมแก่การ	ใช้สัญจรไป-มา								*	
66444 14949 1411 14999 1490 1			e1.11Ne 49	โครงการปรับระดับ	ด้วยแอสฟัลท์ติกคอ	นกรีต (ASPHALT	CONCRETE	PRELLING	COURSE)	(กรณีแทคโค้ต)	ถนนเทศบาล ๑๙	(ถนนสายไร่คุณปู่	คุณยา)					
		-12	>	ھ														
-	-	_																

กลยุทธ์ที่ ๑ พัฒนาและปรับปรุงโครงสร้างพื้นฐาน

เรรมและการ
ตสาหกร
แผนงานอุตสาหกรรมและการโยธา

เป็น ราบไรรมาณและที่ผ่านมา รบประมาณและที่ผ่านมา เป็น ๒๕๖๖๖ ๒๕๖๖๖ ๒๕๖๖ ๒๔๖๖ ๒๔๖๖ ๒๔๖๖ ๒๔๖๖ ๒๔๖๖ ๒๔๖๖ ๒๔๖๖ ๒๔๖๖ ๒๔๖๖ ๒๔๖๖ ๒๔๖๖ ๒๔๖๖ ๒๔๖๖ ๒๔๖๖ ๒๔๖๖ ๒๔๖ ๒๔๖๖ ๒๓๓๓๓ ๓๓๓๓ ๓๓๓๓๓ ๓๓๓๓๓ ๓๓๓๓๓๓ ๓๓๓๓๓ ๓๓๓๓๓๓ ๓๓๓๓๓ ๓๓๓๓๓ ๓๓๓๓๓ ๓๓๓๓๓ ๓๓๓๓๓ ๓๓๓๓๓ ๓๓๓๓๓ ๓๓๓๓๓ ๓๓๓๓๓ ๓๓๓๓๓ ๓๓๓๓๓ ๓๓๓๓๓ ๓๓๓๓๓ ๓๓๓๓๓ ๓๓๓๓๓ ๓๓๓๓๓ ๓๓๓๓๓ ๓๓๓๓๓ ๓๓๓๓๓๓ ๓๓๓๓๓ ๓๓๓๓ ๓๓๓๓ ๓๓๓๓ ๓๓๓ ๓๓ ๓๓ ๓๓ ๓๓ ๓๓ ๓๓ ๒๓ ๓๓ ๓๓ ๒๓ ๓๓ ๓๓ ๓๓ ๓๓ ๓๓ ๓๓ ๓๓
ราประสากมและที่ห่านมา ราประสากมและที่ห่านมา โยสะชาย ๒๔๖๖๙ ๒๔๖๖๙ ๒๔๖๖๙ ๒๔๖๖๙ ๒๔๖๗๐ ต้าวชี้วีวิต (บาท) (บาพ) (บาพ) (บาพ) (บาพ) (หาบ) (หาบ) ๒,๔๖๙,๒๐๐ ๓ สาย ๓ สาย ๓ สาย ๓ สาย ๓ สาย
หมาประมาณและที่ผ่านมา เอเชาอะ ๒๕๖๖๙ ๒๕๖๙ ๒๕๖๙ (บาพ) (บาพ) (บาพ) (บาพ) (พาพ) (บาพ) (บาพ) (บาพ)
งาประมาณและที่ผ่านมา ๒๕๖๖๙ ๒๕๖๙ ๒๕๖๙ ๒๕๖๙ ๒๕๖๙ ๒๕๖๙ ๒๕๖๙ ๒๕๖๙
 มามาณและที่ผ่าน ขาประมาณและที่ผ่าน ขาประมาณและที่ผ่าน ขาท) (บาท) (บาท) ขาท) (บาท) ขาท) ขาท) ขาท) ขาท
ພແ ແ ນ ນ ນ) (ພາ ພາ) ພ. ແລດ, ຍວວວ
<mark>ຍແຮ້ວ ວ (ບາາທ)</mark> ອ, ແລດ, ອວດວ
เทย เครงการ) เอลีย ๘.๐๐ แมตร หนา ทักฝาตะแกรงเหล็ก ภ.๐๐ เมตร ๑๘.๐๐ เมตร ๑๘.๐๐ เมตร ทรีอมีพื้นที่ไม่ บอกุสุมาลย์ เษณ๕๘๕ ตอ ๙.๒๒๕ น
เป้าหมาย เป้าหมาย (ผลผลิตของโครงการ) (ผลผลิตของโครงการ) ช่วงที่ ๑ ขนาดกว้างเฉลี่ย ๘.๐๐ เมตร ยาว ๓๒๔.๐๐ เมตร หนา ๔ เซนติเมตร หรือมีพื้นที่เม่น้อยกว่า ๒,๕๘๓.๐๐ ตร.ม. (ทักฝาตะแกรง เหล็ก ขนาด (๑.๐๐๙๑.๐๐) จำนวน ๔๐ ฝาพร้อมติดตั้งฝาตะแกรงเหล็ก ขนาดกว้าง ๑.๐๐๙๑.๐๐) จำนวน ๔๐ ไมพร้อมติดตั้งฝาตะแกรงเหล็ก ข่วงที่ ๒ ขนาดกว้างเฉลี่ย ๕.๐๐ เมตร ยาว ๗๑๔.๐๐ เมตร จำนวน ๔ เชนติเมตร หรือมีพื้นที่เม่ น้อยกว่า ๓,๕๙๐.๐๐ ตร.ม. ตามแบบเทศบาลต้าบลกุสุมาลย์ เลขที่ ๒๕/๒๕๖๐๔ จุตเริ่มต้นตำแหน่ง ละติจูต ๑๐๔ ๑๙ ๒๙.๕๘" ตอ จุตรีนสุตตำแหน่ง ละติจูต ๑๗ ๑๙ ๔๙.๐๐" น
วัตถุประสงค์ วัตถุประสงค์ เพื่อให้มีเส้นทาง คมนาคมที่ได้ มาตรฐานมีความ สะดวกสบาย เหมาะสมแก่การ ใช้สัญจรไป-มา
โครงการปรับระดับ เพื่อให้มีเส้นทา โครงการปรับระดับ เพื่อให้มีเส้นทา ด้วยแอสฟัลท์ติกคอ คมนาคมที่ได้ นกรีต (ASPHALT มาตรฐานมีคว CONCRETE สะตวกสบาย LEVELLING สะตวกสบาย LEVELLING สะตวกสบาย LEVELLING เหมาะสมแก่กา COURSE) (กรณี ให้สัญจรไป-มา แทคโค้ต) ถนนเทศบาล ๖ (ถนนจากสะพาน มเทศักดิ์ ไปจุดแยก ไปศาลปุ่มเทศักดิ์)
3 ₹ Γ

ගේම

กลยุทธ์ที่ ๑ พัฒนาและปรับปรุงโครงสร้างพื้นฐาน แผนงานอตสาหกรรมและการโยธา

11 Tensans Automating	_	_		-	-					_		-			_			_							_				-
โสรงการ วัตถุประสงค์ เป้าหมาย คะประท <		หน่วยงาน	รับผิดขอบหลัก	กองช่าง																									
โกรรการ วัลอุประสงค์ เป้าหมาย พบบรรมาณและพี่คำกมา ปกระทับทั้วและการ วัลอุประสงค์ เข้าหมาย เข้าหมาย ปกระทับทั้วและการ วัลอุประสงค์ เข้าหมาย เข้าหมาย ปกระทับทั้วและการ วัลอุประสงค์ เข้าหมาย เข้าหมาย ปกระทับทั้วและการ เข้าหาร เข้าที่ กร้างที่ (บาทน) (บาทน) (บาทน) ปกระกรกรรรง เข้าระกรรง เข้าระกรรง เข้าระกรรง เข้าระกรรง บริการรรรงและการ เข้าหร้างกรรง เข้าหระกรง เข้าหมาย เข้าหมาย เข้ากรรง เข้าระกรรง เข้าระกรง เข้าระกรง เข้าระกรง เข้าหาย เข้าการ - เข้าระกรง เข้าระกรง เข้าระกรง เข้าหาย เข้าหาย เข้าระกรง เข้าระกรง เข้าระกรง เข้าระกรง เข้าหาย เข้าหาย เข้าระกรง เข้าระกรง เข้าระกรง เข้าหาย เข้าหาย เข้าหาย เข้าระกรง เข้าระกรง เข้าหาย เข้าหาย เข้าหาย เข้าหา เข้าระกรง เข้าระกรง เข้าหาย เข้าหาย </td <td></td> <td>ผลลัพธ์ที่คาด</td> <td>ว่าจะได้รับ</td> <td>- มีเส้นทาง</td> <td>คมนาคมที่</td> <td></td> <td>6/14/ 12/04</td> <td>สาหรบเซลญจร ั</td> <td>ไป-มา</td> <td></td>		ผลลัพธ์ที่คาด	ว่าจะได้รับ	- มีเส้นทาง	คมนาคมที่		6/14/ 12/04	สาหรบเซลญจร ั	ไป-มา																				
โครงการ วิตถุประสงค์ เป้าหมาย เบ้าหมาย เบ้าหมาย ประระดับด้วยและที่ให้กิลาง เบ้าหมาย เข้าหวระกาณและที่ให้กิลาง เข้าหวระกาณและที่ให้กิลาง เข้าหวระกาณและที่ให้กิลาง ประระดับด้วยและที่ให้กิลาง เข้าหวระกับกัดและที่ให้กิลาง เข้าหมา เข้าหวระกับกัดและที่ให้กิลาง เข้าหมา ประระดับกระดับกระดับกระดับกระดาง เข้าหวระกับกัดและที่ให้กิลาง - +ร่าวที่ ๑ ปนอสที่กที่ที่กลาง ๑,		ตัวชีวด	(KPI)	มึถนนแอส	พื่ลท์ติก	80100 80100	ING ING ING	୭ ଶୀଞ																					
โครงการ วัลถุประสงค์ เป้าหมาย เป้าหมาย เป้าหมาย เป้าหมาย ประกราก วัลถุประสงค์ เป้าหมาย เป้าหมาย เป้าหมาย เป้าหมาย ประกราก เป้าหระกำราง เป้าหมาย เป้าหมาย เป้าหมาย เป้าหาง เป้าหาง ประกราก เประกราก เประกราก เประกราก เประกราก เประกราก บาราก เประกราก เประกราก เประกราก เประกราก เประกราก เประกราก เประกราก เประกราก เป		العرشان	(หเบ)				_																						
โกรงการ วัตถุประสงค์ เป้าหมาย เป้าหมาย เป้าหมาย บริบระทับด้วยมอกที่สาทีกคอ บริบระทับด้วยมอกที่สาทีกคอ เพื่อให้ได้เส้นหาง เหล่าสีดของโตรงการ) เบากท) (บาท) บารีต เปรียงการ เหล่าสีดของโตรงการ) เปรียงการ เปรียงการ เปรียงการ บารีต เปรียงการ เหล่าสีดของโตรงการ เปรียงการ เปรียงการ เปรียงการ บารีต เปรียงการ เปรียงการ เปรียงการ เปรียงการ เปรียงการ บารีต เปรียงการ เปรียงการ เปรียงการ เปรียงการ เปรียงการ เปรียงการ เปรียงการ เปรียงการ เปรียงการ เปรียงการ เปรียงการ เปรียงการ </td <td>Lan Lan</td> <td>ଜଣ୍ଟ୍ରେମ୍</td> <td>(หเก)</td> <td>,</td> <td></td>	Lan Lan	ଜଣ୍ଟ୍ରେମ୍	(หเก)	,																									
โกรงการ วัตถุประสงค์ เป้าหมาย เป้าหมาย เป้าหมาย บริบระทับด้วยมอกที่สาทีกคอ บริบระทับด้วยมอกที่สาทีกคอ เพื่อให้ได้เส้นหาง เหล่าสีดของโตรงการ) เบากท) (บาท) บารีต เปรียงการ เหล่าสีดของโตรงการ) เปรียงการ เปรียงการ เปรียงการ บารีต เปรียงการ เหล่าสีดของโตรงการ เปรียงการ เปรียงการ เปรียงการ บารีต เปรียงการ เปรียงการ เปรียงการ เปรียงการ เปรียงการ บารีต เปรียงการ เปรียงการ เปรียงการ เปรียงการ เปรียงการ เปรียงการ เปรียงการ เปรียงการ เปรียงการ เปรียงการ เปรียงการ เปรียงการ </td <td>ระมาณและที่ผ่าเ</td> <td>ෂඳ් වර</td> <td>(MLU)</td> <td>୭,୦୩୯୯,୦୦୦</td> <td></td>	ระมาณและที่ผ่าเ	ෂඳ් වර	(MLU)	୭,୦୩୯୯,୦୦୦																									
โศรงการ โศรงการ โศรงการ บรี่ยระดับด้วยแอลฟิลท์ติกคอ มาตรรานที่สีด นาทีต (ASPHALT นาทีต (ASPHALT นาทีต (ASPHALT นาทีต (ASPHALT นาทีต (ASPHALT CONCRETE LEVELLING นาทีต (ASPHALT เกิด นาทีต (ASPHALT CONCRETE LEVELLING นาทีต (ASPHALT เกิด นาทีต (ASPHALT CONCRETE LEVELLING นาทีต (ASPHALT เกิด นาทีต (ASPHALT CONCRETE LEVELLING นาทีต (ASPHALT CONCRETE LEVELLING นาทีต (ASPHALT CONCRETE LEVELLING นาทีต (ASPHALT CONCRETE LEVELLING นาทีต (ASPHALT CONCRETE LEVELLING นาทีต (ASPHALT CONCRETE LEVELLING นาทีต (ASPHALT เกิด นาทีต (ASPHALT CONCRETE LEVELLING นาทีต (ASPHALT นาทีต (ASPHALT นาที่ต (ASPHALT นาที่ต (ASPHALT นาที่ (ASPHALT นาที่ต (ASPHALT นาที่ (ASPHALT นาที่ (ASPHALT นาที่ (ASPHALT นาที่ (ASPHALT นาที่ (ASPHALT นาที่ (ASPHALT นาที่ (ASPHALT นาที่ (ASPHALT) นาที่ (ASPHALT นาที่ (ASPHALT) นาที่ต (ASPHALT) นาที่ต (ASPHALT) นาที่ (ASPHALT) นาที่ต (ASPHALT) นาที่ต (ASPHALT) นาที่ (ASPHALT) นาที่ (ASPHALT) นาที่ (ASPHALT) นาที่ (ASPHALT) นาที่ (ASPHALT) นาที่ (ASPHALT) นาที่ (ASPHALT) นาที่ (ASPHALT) นาทา (ASPHALT) นที่นี่มีสานที่นี่ม	39.19	් මේද් වසා	(นเก)																										
 โครงการ วัตถุประสงค์ ปรับระดับด้วยแอลพัลท์ติกคอ ปรับระดับด้วยแอลพัลท์ติกคอ ปรับระดับด้วยแอลพัลท์ติกคอ ปรับระดับด้วยแอลพัลท์ติกคอ ปรับระดับด้วยแอลพัลท์ติกคอ ปรับระดับด้วยแอลพัลท์ติกคอ ปรับระดับด้วยแอลพัลท์ติกคอ ปรับระดับด้วยแอลพัลท์ติกคอ เพื่อให้มีเส้นทาง นกรีต (ASPHALT concRETE LEVELLING concRETE LEVELLING แทศบาล ๑/๓ ขุมเอสพัลท์ติ เหมารรีรานมีความม่าสรีย เหมารรีรานมีความม่าสรีย เหมารรีรานมีความ เหมารรีรานที่สุมกรี เหมารรีมเนื่อยกว่า ๑,๓๐๔ เมตร ทรีอมี ทั่นที่สาวราจรไม่น้อยกว่า ๑,๓๐๔ เมตร ทรีอมี ทั่นที่สาว ตะแกรงเหล็ก ขนาด ๑.๐๐ แลร ยาว ๒๒๐.๐๐ เมตร ทั่นที่สาวรารรไม่น้อยกว่า ๑,๓๐๔ เมตร ทรีอมีที่นที่ ตะออ เมตร จำนวน ๑๖ เป็นอสทัลท์ติกคอ เหมาร ยาว ๑๓๔.๐๐ แลร ข้านเลลีย นอสพัลท์ติที่นที่ ต้างกลกู่สุมาลย์ ถ้านลกุญสุมาลย์ ถ้านลกุญสุมาลย์ 		ଜଙ୍ଗ୍ୱର	(หเก)	,																									
โครงการ ปรับระดับด้วยแอสพัลท์ติกคอ มกรีต (ASPHALT concrette LEVELLING CONCRETE LEVELLING CONCRETE (แทคโค้ต) ถนน เทศบาล ๑/๓ ขุมชนน้อย สันดี ช่วงที่ ๑ ปูแอสพัลท์ติ กคอนกรีต กว้างเฉลี่ย ๖.๐๐ เมตร ยาว ๒๒๐.๐๐ เมตร ทันท ๐.๐๕ เมตร ทรีอมี กลอนกรีท กว้างเฉลี่ย ๖.๐๐ เมตร ชาว ๒๒๐.๐๐ เมตร ทนท ๐.๐๕ เมตร จำนวน ๑๖ ฝา) พร้อมติตตั้งนำตะแกรง เหล็ก ขนาดกว้าง ๑.๐๐ x ๑.๐๐ เมตร จำนวน ๑๖ ฝา) พร้อมติตตั้งนำต ๑.๐๐ x ๓.๐๐ เมตร จำนวน ๑๖ ฝา) พร้อมติตตั้งนำต เกล็ก ขนาดกว้าง ๑.๐๐ x ๓.๐๐ เมตร จำนวน ๑๖ ฝา) ชร้อมติตตั้งป้าย เกล็ก กว้างเฉลี่ย ๕.๐๐ เมตร ยาว ๑๙๔.๐๐ เมตร หว่า ๑.๐๐ เมตร หรือมติตตั้งป้าย โครงการและประชาสัมพันธ์ ทน่า ๐.๐๕ เมตร หรือมติตตั้งป้าย โครงการและประชาสัมห์		เป้าหมาย	(ผลผลิตของโครงการ)	- ช่วงที่ ๑ ปูแอสพืลพ์ติกคอน กรีต กว้าง	เฉลี่ย ๖.๐๐ เมตร ยาว ๒๒๐.๐๐ เมตร	หนา ๐.๐๕ เมตร หรือมีพื้นที่ผิวจราจร	ไม่น้อยกว่า ๑,๓๐๔ ตารางเมตร (ทักฝา	ตะแกรงเหล็ก ขนาด ๑.๐๐๙๑.๐๐ เมตร	จำนวน ๑๖ ฝา) พร้อมติดตั้งฝาตะแกรง	เหล็ก ขนาดกว้าง อ.๘๐х๐.๘๐ เมตร	จำนวน ๑๖ ฝา พิกัดตำแหน่ง	N=໑rd.ເກຄາວ໕໐ຄາ ີE=໑໐໔.ເກຍແ໕໑໑ຶ	E= ໑ຑ.ຓຓຑຓ໑ຉ° E=໑໐໔.ຓ២ຑ៦ຉຑ°	- ช่วงที่ ๒ ปูแอสพืลท์ติกคอนกรีต กว้าง	ାର୍ଘିଥ ଝ.୦୦ ାଧଜୀ ୧୮୮	หนา ๐.๐๕ เมตร หรือมีพื้นที่ผิวจราจรไม่	น้อยกว่า ๘๗๐ ตารางเมตร พิกัดตำแหน่ง	N=ରଖ.୩୩ଖ୬ଣଙ୍କି E=ଇ୦ଝ.ଜାଅଖିଧିବଣ	N=໑๗.๓๓໕୦୦໑° E=໑୦໔.ຓ២៦໑ຓ໔°	พร้อมติดตั้งป่ายโครงการและป่าย	ประชาสัมพันธ์ ตามแบบมาตรฐานแอส	พัสติก คอนกรีต (ASPHALT	CONCRETE LEVELLING COURSE)	ມາກ <u>ຖ</u> ືເອຄາວ-ໄອຂັ <i>ຂ</i> ີເຂັ					
		96 1 1	วตถุบระสงค	เพื่อให้มีเส้นทาง	คมนาคมที่ได้		หา เ เมตุมา เรียง เ ห	สะดวกสบาย	เหมาะสมแก่การ	ใช้สัญจรไป-มา																			
			درسهدها	ปรับระดับด้วยแอสฟัลท์ติกคอ	นกรีต (ASPHALT	CONCRETE LEVELLING	course) (แทคโค้ต) ถนน	เทศบาล ๑/๓ ซุมชนน้อย	สันติ ช่วงที่ ๑ ปูแอสพัลท์ติ	กคอนกรีต กว้างเฉลี่ย ๖.๐๐	เมตร ยาว ๒๒๐.๐๐ เมตร	หนา ๐.๐๕ เมตร หรือมี	พื้นที่ผิวจราจรไม่น้อยกว่า	๑,๓๐๔ ตารางเมตร (พักฝา	ตะแกรงเหล็ก ขนาด ๑.๐๐ x	 ๑.๐๐ เมตร จำนวน ๑๖ 	ฝา) พร้อมติดตั้งฝาตะแกรง	เหล็ก ขนาดกว้าง ๑.๐๐ x	 ๑.๐๐ เมตร จำนวน ๑๖ ฝา 	ช่วงที่ ๒ ปูแอสพัลท์ติกคอ	นกรีต กว้างเฉลี่ย ๕.๐๐	เมตร ยาว อต๔.๐๐ เมตร	หนา อ.อ๕ เมตร หรือมีพื้นที่	ผิวจราจรไม่น้อยกว่า ๘๗๐	ตารางเมตร พร้อมติดตั้งป้าย	โครงการและประซาสัมพันธ์	หมู่ ๖ ตำบลกุสุมาลย์	ອຳເກອກຸສຸນາລຍ໌	จังหวัดสกลนคร
		-17	Ş.	ษ				_																					

ଭଝ୍ଲ

r		ରଟ୍ଟ
เราระเรา	รับผิดชอบหลัก	ی ا ا ا
ผลลัพร์ที่คาด	ว่าจะได้รับ	- มีเส้นทาง คมนาคมที่ เหมาะสม สำหรับ ใช้สัญจรใป-มา
ະ ເຈັ້າ ເຊັ້	(KPI)	มึถนนแอส คอนกรีต ด สาย
ଜାଝିମ୍ ୟ ାଠ	(หเก)	
านมา ๒๕๖๙	(พาบ)	
งบประมาณและที่ผ่านมา ๖๗ ๒๕๖๘ ๒๙	(พาบ)	୭,ଽଽଝ୦,୦୦୦
งบปร ๒๕๖๗	(หเก)	a 0
ل الالالية الالالية	(หเก)	a,
เป็าหมาย	(ผลผลิตของโครงการ)	 - ปูแอสพัลท์ติกคอนกรีต กว้างเฉลีย ๗.๐๐ เมตร ยาว ๕๓๐.๐๐ เมตร พนา ๐.๐๕ เมตร หรือมีพื้นที่ผิวจราจร พนา ๐.๐๕ เมตร หรือมีพื้นที่ผิวจราจร ไม่น้อยกว่า ๓,๖๔๗ ตารางเมตร (พักฝา ตะแกรงเหล็ก ขนาดกว้าง ๐.๘๐ ๙ ๐.๘๐ เมตร จำนวน ๕๓ ฝา พร้อมติดตั้งป้าย โครงการและป้ายประชาสัมพันธ์ ตาม แบบมาตรฐาน แอสฟัสติก คอนกรีต (ASPHALT CONCRETE LEVELLING COURSE) มทช.๒๓๐-๒๕๔๕ พิกัด ตัำแหน่ง N=๑๗.๓๓๗๒๕๔ E=๑๐๔.๓๓๓๐๐๙๙ N=๑๗.๓๓๗๒๕๔ E=๑๐๔.๓๓๓๐๐๙๙
สมและการเยชา	วิตถุประสงค์	เพื่อให้มีเส้นทาง คมนาคมที่ได้ มาตรฐานมีความ สะดวกสบาย เหมาะสมแก่การ ใช้สัญจรไป-มา
แผนงานอุตสาหกรรมและการโยชา	เครงการ	ปรับระดับด้วยแอส พืลท์ติกคอนกรีต (ASPHALT CONCRETE LEVELLING CONCRETE LEVELLING COURSE) (แทคโค้ต) ถานนเทศบาล ๑/๔ ขุนอยพืสท์ติกคอน กรีต กว้างเฉลี่ย ๙ับที่สิวจราจรไม่น้อย กว่า ๑,๖๕๗ ตาราง แตรี ทรักเวน ๕๓ ฝา) พร้อมติดตั้งป้าย กว้าง ๑.๐๐ ๖.๑๐๐ เมตร จำนวน ๕๓ ฝา) พร้อมติดตั้งป้าย กว้าง ๑.๐๐ ๖.๑๐๐ เมตร จำนวน ๕๓ ฝา) พร้อมติดตั้งป้าย โครงการและ ประชาสัมพันธ์ ที่ไรกอกสุมาลย์ อำเภอกุสุมาลย์

แบบ ผ. ๐๒∕๒

				ଭଟ(ଝଁ
		หน่วยงาน	รับนิตขอบหลัก	กองชาง
		ผลลัพธ์ที่คาด	ว่าจะได้รับ	- มีเส้นทาง คมนาคมที่ เหมาะสม สำหรับใช้ สัญจรไป-มา
		ตัวชีวด	(KPI)	มีถนนแอส คอนกรีต ๑ สาย
		ଜଣ୍	(หเาง)	
	เมา	لالله	(ԱԼԱ)	
	งบประมาณและที่ผ่านมา	ធ ស ធ	(MLU)	ຄ, _ັ ວຄາຍ, ວວວ
	งบป	ଅଟି ଅମ୍	(տոս)	36
		ଜଣ୍ଟର	(տոս)	(1)
		เป้าหมาย	(ผลผลิตของโครงการ)	 ช่วงที่ ๑ ปูแอสพัลท์ติกคอนกรีต กว้าง เผลี่ย ๗.๐๐ เมตร ยาว ๕๔๐.๐๐ เมตร ทนา ๐.๐๕ เมตร หรือมีพื้นที่มิวจราจร ไม่น้อยกว่า ๓,๗๒๖ ตารางเมตร (ทักฝา ตะแกรงเหล็ก ขนาดกว้าง ๑.๐๐ ๙ ๑.๐๐ เมตร จำนวน ๕๔ ฝา ๑.๐๐ เมตร จำนวน ๕๔ ฝา - ช่วงที่ ๒ ปูแอสพัลท์ติกคอนกรีต กว้าง เฉลี่ย ๕.๐๐ เมตร ยาว ๗๔๐.๐๐ เมตร ทนา ๐.๐๕ เมตร หรือมีพื้นที่มิวจราจร ไม่น้อยกว่า ๓,๗๐๐ ตารางเมตร พร้อม ติตตั้งป้ายโครงการและป้าย ประชาสัมพันธ์ ตามแบบมาตรฐานแอส พัสติก คอนกรีต (ASPHALT CONCRETE LEVELING COURSE) มทช.๒๓๐-๒๕๔๕ พิกัตตำแหน่ง ช่วงที่๒N=๑๗.๓๒๔๔๕ โ=๑๐๔.๓๓๒๖๔๙ ข่วงที่๒N=๑๗.๓๒๔๙๕ โ=๑๐๔.๓๓๒๖๔๙ ท่วงที่๒N=๑๗.๓๒๔๙๕ โ=๑๐๔.๓๓๒๖๔๙ ท่วงที่๒N=๑๗.๓๒๔๙๕ โ=๑๐๔.๓๓๒๖๔๙ ข่วงที่๒N=๑๗.๓๒๔๙๕ โ=๑๐๔.๓๓๒๖๔๙ ท่วงที่๒N=๑๗.๓๒๔๙๕ โ=๑๐๔.๓๓๒๖๔๙ ท่วงที่๒N=๑๗.๓๒๔๙๕ โ=๑๐๔.๓๓๖๔๙
าะการโยธา		2000 2000 2000 2000	ายยุบารอกาศ	เพื่อให้มีเส้นทาง คมนาคมที่ได้ มาตรฐานมีความ สะดวกสบาย เหมาะสมแก่การใช้ สัญจรไป-มา สัญจรไป-มา
แผนงานอุตสาหกรรมและการโยธา		100000	e - 11ke lag	ปรับระดับด้วยแอสพัลท์ดี กคอนกรีต (ASPHALT CONCRETE LEVELING CONCRETE LEVELING COURSE) (แทคโค้ต) ถนนเทศบาล ๑๐/๑ ชุมชน ราษฏุร์พัฒนา ช่วงที่ ๑ ปุแอสพัลท์ติกคอนกรีต กว้าง เฉลี่ย ๙.๐๐ เมตร ทนา ๐.๐๕ เมตร หรือมีพื้นที่ผิวจราจรไม่ นั้อยกว่า ๓,๗๒๖ ตาราง เมตร หรือมีพื้นที่ผิวจราจรไม่ ติดตั้งฝาตะแกรงเหล็ก ขนาด กว้าง ๑.๐๐ เมตร หนา ๐.๐๕ เมตร หรือมีติดตั้งป้าย ปูแอสพัลท์ติกคอนกรีต กว้าง เฉลี่ย ๕.๐๐ เมตร ยาว ๗๔๐.๐๐ เมตร หนา ๐.๐๕ เมตร หรือมติดตั้งป้าย ไตรงการและประชาสัมพันธ์ ทยู่ ๑ ต้าบลกุฐมาลย์ อำนภอกุฐมาลย์ จังทวัด สกลนคร
		-T	5	ຄ

												୭ଟ	<i>с</i> р											
		หน่วยงาน	รับผิดชอบหลัก	กองช่าง																				
		ผลลัพธ์ที่คาด	ว่าจะได้รับ	- มีเส้นทาง	คมนาคมที่	เหมาะสม	สำหรับใช้สัญจร	ใป-มา																
	1	ตัวชีวัด	(KPI)	มึถนนแอส	พืลท์ติก	คอนกรีต	ର ଶୀଥ																	
		b	(หเก)	5																				
	นมา	୭୯୦୪	(ԱԼՄ)	к																				
	ู และที่ผ่า	ෂඳ්වය	(หเก)	8																				
	งบประมาณและที่ผ่านมา	୭୯୦୩	(տւս)	ಡ,ನಡಡ,೦೦೦																				
		ଜଙ୍ଗର	(տւս)	j))																				
PVI.	2	เป้าหมาย	(ผลผลิตของโครงการ)	- ช่วงที่ ๑ ทำการเสริมผิวถนนแอส	ฟัลท์ติกคอนกรีต ขนาดกว้าง ๗.๐๐	เมตร ยาว ๖๓๐.๐๐ เมตร ทนา ๐.๐๕	เมตร หรือมีพื้นที่ผิวจราจรไม่น้อยกว่า	๔,๓๓๐ ตารางเมตร (ทักฝาตะแกรง	เหล็กพร้อมปากบ่อพักมีพื้นที่รวม	๔๐.๐๐ ตารางเมตร)	- ช่วงที่ ๒ ทำการเสริมผิวถนนแอส	ฟัลท์ติกคอนกรีต ขนาดกว้าง ๕.๐๐	เมตร ยาว ๙๕๖.๐๐ เมตร ทนา	0.0๕ เมตร หรือมีพื้นที่ผิวจราจรไม่	น้อยกว่า ๔,๗๘๐ ตารางเมตร และ	ก่อสร้างรางระบายน้ำคอนกรีตเสริม	เหล็กรูปตัวยู ทั้งสองข้าง ภายในกว้าง	o.ແo ເມຫະ ຄຶກເລລີ່ຍ ວ.ແo ເມຫະ	ความยยาวข้างละ ๙๕๖.๐๐ เมตร	พร้อมขุดวางท่อระบายน้ำ คสล. มอก.	ชั้น ๓ ขนาด Ø ๐.๖๐ x ๑.๐๐ เมตร	จ้านวน ๑ จุต จุตละ ๘.๐๐ ท่อน รวม	๘ ท่อน พร้อมติดตั้งป้ายโครงการและ	ป้ายประชาสัมพันธ์
ມແຄະກາຈໂຍຮາ		်ဗာလ ကြောင် ကိုဗာလ ကြောင်	ไทยุ่บระถาท	เพื่อให้มีเส้นทาง	คมนาคมที่ได้	มาตรฐานมีความ	สะดวกสบาย	เหมาะสมแก่การ	ใช้สัญจรไป-มา															
แผนงานอุตสาหกรรมและการโยธา	1	ໂລຮູຄາເຮ	P I 174 I 19	โครงการปรับปรุง	ถนนด้วยการเสริม	ผิวถนนแอสพัลท์ติ	กคอนกรีต	(ASPHALT	CONCRETE	LEVELLNG	COURSE)	(แทคโค้ต)	พร้อมก่อสร้าง	ระบบระบายน้ำ	คอนกรีตเสริมเหล็ก	ถนนเทศบาล ๑๐	หมู่ที่ ๑	บ้านกุสุมาลย์	ตำบลกุสุมาลย์	ອຳເກອກຸສຸມາຄຍ໌	จังหวัดสกลนคร			
		-15	5	3																				

			5/6/6/
		หน่วยงาน รับผิดชอบหลัก	
		ผลลัพธ์ที่คาด ว่าจะได้รับ	
		ตัวซีวัด (KPI)	
		່ຍແຫ່ວ (ນາ າ າ)	
	านมา	່ຍຂ້ວ (ບາ ท)	
	งบประมาณและที่ผ่านมา	່ຍແັວແ (ນາ າ າ)	
	งบประม	່ຍແລະທ (ນາ າ າ)	
		ຍ໕`ວ`ວ (ບາ ຑ)	
ឡ		เป้าหมาย (ผถผลิตของโครงการ)	ຢ່ານທີ່ ໑ ຍຸດເรີ່ມຕັ້ນ. ທີກັດທີ່ທັ້ນ :N=໑໑.๓๓๓๑๔୦° ຍຸດເຄີ້ນຊຸด ທີ່ກັດທີ່ທັ້ນ :N=໑໑.๓๓๖๒๔๔ ຫ່ວນทີ ២ ຍຸດເຣີ້ມຕັ້ນ ທີກັດທີ່ທັ້ນ :N=໑໑.๓๒๔๐๘๗° ຊຸດເຣີ້ມຊຸດ ທີ່ກັດທີ່ທັ້ນ :N=໑໑.๓๒๔๐๘๗° ຊຸດເຣີ້ນຊຸດ ທີ່ກັດທີ່ທັ້ນ :N=໑໑.๓๔๑๔๔ ອຸດເຮົ້າຊຸດ ທີ່ກັດທີ່ທັ້ນ :N=໑໑.๓๔๑๔๓๓°
รรมและการโยธา		วัตถุประสงค์	
แผนงานอุตสาหกรรมและการโยธา	2	โครงการ	
σ.		<u>چ</u> ۵.	

กลยุทธ์ที่ ๑ พัฒนาและปรับปรุงโครงสร้างพื้นฐาน

ଭଝ୍ୟ

			1
		หน่วยงาน รับผิดชอบหลัก	าง
		ผลลัพธ์ที่คาด ว่าจะได้รับ	มีเส้นทาง คมนาคมที่ เหมาะสม สำหรับใช้สัญจร ไป-มา
		ตัวซึ้วด (KPI)	มึถนนแอส พัลท์ติก คอนกรีต ๑ สาย
		ພແທດ (ນາ າ າ)	6
	านมา	ba៥๖๙ ba៥๗๐ (บาท) (บาท)	
	งบประมาณและที่ผ่านมา	ພແັນ <i>ແ</i> (ນາາາ)	୭, ୩୭୭,୦୦୦
	งบปร	టడిపిణ/ (૫ ٦୩)	
		മപ്പോ (പ്പസ)	710
	-	เป้าหมาย (ผลผลิตของโครงการ)	ปุแอสพัลท์ติกคอนกรีต กว้างเฉลี่ย ๔.๐๐ เมตร ยาว ๑,๒๙๐.๐๐ เมตร ทนา ๐.๐๕ เมตร ทรีอมี พื้นที่ผิวจราจรไม่น้อยกว่า ๕,๑๖๐ ตารางเมตร พร้อมติตตั้งป้าย โครงการและประชาสัมพันธ์ ตาม แบบมาตรฐานแอสฟัสติก คอนกรีต (ASPHALT CONCRETE LEVELLING COURSE) มทช. ๒๓๐-๒๕๔๕ พิกัตตำแหน่ง N=๑๗.๓๒๗๗๙๐ E=๑๐๔.๓๒๖๔๒๕° N=๑๗.๓๒๗๗๙๐ E=๑๐๔.๓๒๖๔๒๕°
ะการโยธา		วัตถุประสงค์	เพื่อให้มีเส้นทาง คมนาคมที่เด้ มาตรฐานมีความ สะดวกสบาย เหมาะสมแก่การ ใช้สัญจรไป-มา
แผนงานอุตสาหกรรมและการโยธา		โครงการ	ปรับระดับด้วยแอสฟัลท์ดิ กคอนกรีต (ASPHALT CONCRETE LEVELLING CONCRETE LEVELLING COURSE) (แทคโค้ต) ถนนแทศบาล ๒ ชุมซนมหศักดิ์รักษา ปูแอสฟัลท์ติกคอนกรีต กว่า ๑,๒๙๐.๐๐ เมตร หรือ มีพื้นที่ผิวจราจรไม่น้อย กว่า ๕,๑๖๐ ตารางเมตร พร้อมติดตั้งป้ายโครงการ และประชาสัมพันธ์ หมู่ ๑ ตำบถกุสุมาลย์ อำเภอกุสุมาลย์
		75	ও

ଭଝ୍ୟ

แบบ ผ. ๐๒/๒

กิอ _{งช่} าง เ
มีเส้นทาง คมนาคมที่ เหมาะสม สำหรับใช้สัญจร ไป-มา
มีถนน ค.ส.ล. ๑ สาย
6
21
ත් (ක්ෂා ව ර ත් ත් ත් ත් ත් ත් ත් ත් ත් ත් ත් ත් ත්
1
-ผิวจราจรชนาดกว้าง ๕.๐๐ เมตร ะชาว ๖๘๐ เมตร หนา ๐.๑๕ เมตร พร้อมงานใหล่ทางลูกรึงปรับเกลี่ยแต่ง ซ้างละ ๐.๕๐ เมตร หรือมีพื้นที่ผิว จราจรไม่น้อยกว่า ๓,๔๐๐ ตารางเมตร -ติดตั้งชุดเสาไพถนนโคมแอกอีดี พลังงานแสงตวงอาทิตย์เสาไฟแบบ รอกสลิงหมุนยกพร้อมโคมไฟถนน แอกอีดีประกอบแบตเตอรี่ในด้วแบบใช้ ทรังงานจากเชลล์แสงอาทิตย์แยกส่วน ตามบัญชืนวัตกรรมไทย สำนักงาน ประมาณ หมายเลพรหัส ๐๗๐๒๐๐๒ ๔ จำนวน ๔๐ ชุด จุดเริ่มต้น พิกัดที่ตั้ง: N=๏๗.๓๓๓๖๑๑๐
เพื่อให้เกิด ความปลอดภัย ต่อประชาชน ที่มาออกกำลัง กายและพัฒนา เป็นแหล่ง ท่องเที่ยวต่อไป ในอนาคต
โครงการก่อสร้าง ถนนคอนกรีตเสริม เหล็ก ถนนห้วย สะเภอด้านช้าย พร้อมติดตั้งชุดเสาไฟ พลังงานแสงอาทิตย์ จำนวน ๔๐ ชุด ที่บาลกุสุมาลย์ ดำบลกุสุมาลย์ อำเภอกุสุมาลย์

กลยุทธ์ที่ ๑ พัฒนาและปรับปรุงโครงสร้างพื้นฐาน

୭୪୭

			ສູ່ມ									90 	-										
		หน่วยงาน	รับผิดชอบหลัก	กองซ่าง																			
		ผลลัพธ์ที่คาด	ว่าจะใต้รับ	มีเส้นทาง	คมนาคมที่	เหมาะสม สำหรับ	ใช้สัญจรไป-มา																
	3	ตัวชีวัด	(KPI)	มีถนนแอส	พื่ลท์ติก	คอนกรีต	๑ สำย																
		ଜୁଣ୍ଟାଠ	(MLU)	ï																			
	านมา	ଜଣ୍ଟରଧ	(หเก)																				
-7	งบประมาณและที่ผ่านมา	២ ភ្នំ ភ្ល	(หเก)	୭,୩୩୩,୦୦୦																			
	งบปร	ଜୁନ୍ଦର	(ԱԼՈ)	ï																			
		ෂඳීවත	(หเบ)	ŗ																			
		เป้าหมาย	(ผลผลิตของโครงการ)	ปูแอสฟัลท์ติกคอนกรีต กว้างเฉลี่ย	๕.୦୦ เมตร ยาว ๖୦୦.୦୦ เมตร	หนา อ.อ๕ เมตร หรือมีพื้นที่ผิว	จราจรไม่น้อยกว่า ๓,๐๐๐ ตาราง	เมตร พร้อมติดตั้งป้ายโครงการและ	ประชาสัมพันธ์ ตามแบบมาตรฐาน	แอสฟัสติก คอนกรีต (ASPHALT	CONCRETE LEVELLING	COURSE) ມູທານ.ອຄາດ-ອາຊັຊຊັ	พิกัตตำแหน่ง	N=໑෨ඁ.๓๒๔๑๒໕	N=ගøl.mboabbo E=ගෙර.aaත්වගේ								
เะการเยธา		کھمادىم		เพื่อให้มีเส้นทาง	คมนาคมที่ได้	มาตรฐานมีความ	สะดวกสบาย	เหมาะสมแก่การ	ใช้สัญจรไป-มา														
แผนงานอุตสาหกรรมและการเยธา 		ໂອຣຸາຄາຮ	0	ปรับระดับด้วยแอสฟัลท์	ติกคอนกรีต	(ASPHALT	CONCRETE	LEVELLING COURSE)	(แทคโค้ต) ถนนชอยสระ	หลวง ๓ ซุมชนสระ	หลวงสามัคคี ปูแอส	พื่ลท์ติกคอนกรีต กว้าง	เฉลี่ย ๕.๐๐ เมตร	ยาว ๖๐๐.๐๐ เมตร	หนา 0.0๕ เมตร	หรือมีพื้นที่ผิวจราจร	່ໄມ່ນ້ອຍກວ່າ ຫ,ວວວ	ตารางเมตร พร้อมติดตั้ง	ป้ายโครงการและ	ประชาสัมพันธ์	หมู่ ๑ ตำบลกุสุมาลย์	อำเภอกุสุมาลย์	จังหวัดสกลนคร
		-12		00																			

 พ่อ สัวขั้วัด ผลลัพธ์ที่คาด หน่วยงาน พ่) (KPI) ว่าจะใต้รับ รับผิดขอบพลัก มีถนนแอส มีเส้นทาง กองข่าง สถาย สำหรับใช้สัญจร ด สาย สำหรับใช้สัญจร ไป-มา
 หัวชัวติ (KPI) หัลท์ติก ต่อนกรีต ต่าย
ພແຂ່ໜ່ວ (ບາງ) -
มมา (บาท) (บาท)
 ระหา ษณะวิณี ษณะ เบาท) (บาท) (บาท) (บาท) เบาท) (บาท)
ษณะวิธช (บาท)
ษณ์ (บาท)
เป็าหมาย เป็าหมาย (ผลผลิตของโครงการ) มู่แอสฟัลท์ติกคอนกรีต กว้างเฉลีย ๕.๐๐ เมตร ยาว ๘๑๐.๐๐ เมตร หนา ๐.๐๕ เมตร หรือมีพื้นที่ผิว จราจรไม่น้อยกว่า ๔,๐๕๐ ตาราง เมตร พร้อมติดตั้งป๋ายโครงการและ ประชาสัมพันธ์ ตามแบบมาตรฐานแอสฟัสติก คอนกรีต (ASPHALT CONCRETE LEVELLING COURSE) มทฑ. ๒๓๐-๒๕๔๕ พิกัตตำแหน่ง N=๓๗.๓๒๖๐๔๐ E=๑๐๔.๓๓๓๐๗ฑิ N=๓๗.๓๒๖๐๔๐ E=๑๐๔.๓๓๓๐๗ฑิ
ะการโยธา วัตถุประสงค์ วัตถุประสงค์ คมนาคมที่ได้ มาตรฐานมีความ สะดวกสบาย เหมาะสมแก่การ ใช้สัญจร้ไป-มา
แผนงานอุตสาหกรรมและการโยธา โครงการ วิตถุประ ปรับระดับด้วยแอสพัลท์ เพื่อให้มีเส้า ติกคอนกรีต คมนาคมที่ คมนาคมที่ (ASPHALT มาตรฐานมี (ASPHALT มาตรฐานมี (ASPHALT สะดวมสนา LEVELLING COURSE) เหมาะสมแ (แทคโค้ต) ถนนชอย สะดวาสนา แทมาะสมเน แทตร ยาว ๘๑๐.๐๐ เมตร หนา ๐.๐๕ เมตร หนา ๐.๐๕ เมตร หนา ๐.๐๕ เมตร หนา ๐.๐๕ เมตร หรือมีพื้นที่ผิว จราจรไม่น้อยกว่า ๔,๐๕๐ ตารางเมตร พร้อมติดตั้งป้าย โครงการและ ประชาสัมพันธ์ หมู่ ๑ ต่ำบอกสนาธย์
ר

กลยุทธ์ที่ ๑ พัฒนาและปรับปรุงโครงสร้างพื้นฐาน

ම්ර

_						-	_			_										
	หน่วยงาน	รับนิคชอบหลัก	กองช่าง																	
	ผลลัพธ์ที่คาด	ว่าจะได้รับ	มีเส้นทาง	คมนาคมที่	เหมาะสม	สำหรับใช้สัญจร	ไป-มา													
	ตัวชีวัด	(KPI)	มีถนนแอส	พืลท์ติก	คอนกรีต	ର ଶୀଥ														
	B Č M O	(ԱԼՈ)	τ																	
นมา	୲୴ୡୄ୰୰୶	(หเก)	ì																	
ะมาณและที่ผ่า	ම දීවර	(พาบ)	୭,ଝ୦ଝଁ,୦୦୦																	
งบปร	ଜା କିଥିଲା	(หเก)	ī																	
	୭୯୦୭	(ԱԼՄ)	ı																	
	เป้าหมาย	(ผลผลิตของโครงการ)	ปู่แอสฟัลท์ติกคอนกรีต กว้างเฉลี่ย	 ๔.๐๐ เมตร ยาว ๗๘๐.๐๐ เมตร 	หนา อ.อ๕ เมตร หรือมีพื้นที่ผิว	จราจรไม่น้อยกว่า ๓,๑๒๐ ตาราง	เมตร พร้อมติดตั้งป้ายโครงการและ	ประชาสัมพันธ์ ตามแบบมาตรฐาน	แอสฟัสติก คอนกรีต (ASPHALT	CONCRETE LEVELLING	COURSE) ນາກາ.່ອຄາດ-່ອາຊັດຊັ	พิกัดตำแหน่ง	N=໑ຑ.ຓຩຑ໔ຉ໐° E=໑໐໔.ຓຩຓ໕໔ຉ°	N=ఐల๓២೫డ౬ౕఀఄఄ E=ౚ౦౬ౚౢౢఴ౺౬ౚ౬						
	2809 Red 66	14161 C 3001	เพื่อให้มีเส้นทาง	คมนาคมที่ได้	มาตรฐานมีความ	สะดวกสบาย	เหมาะสมแก่การ	ใช้สัญจรไป-มา												
	ໂລຮາຄາຮ		ปรับระดับด้วยแอสฟัลท์	ติกคอนกรีต (ASPHALT	CONCRETE	LEVELLING COURSE)	(แทคโค้ต) ถนนเทศบาล	๖/๑ซุมชนมเหศักดิ์รักษา	ปู่แอสฟัลท์ติกคอนกรีต	ກວ້າຈແລລີ່ຍ ແ.oo ເມຫຈ	ยาว ๗๘๐.๐๐ เมตร	หนา อ.อ๕ เมตร หรือ	มีพื้นที่ผิวจราจรไม่น้อย	กว่า ๓,๑๒๐ ตาราง	เมตร พร้อมติดตั้งป้าย	โครงการและ	ประชาสัมพันธ์ หมู่ ๑	ตำบลกุมาลย์	อำเภอกุสุมาลย์	จังหวัดสกลนคร
		5	<u>و</u>																	
	งบประมาณและที่ผ่านมา	รั _{ตถงไระส} ูเด้ เป้าหมาย ๒๕๖๖ ๒๕๖๗ ๒๕๖๙ ๒๕๗๐ ตัวชี้วัด ผลลัพธ์ที่คาด	 งาประมาณและที่ผ่านมา ๒๕๖๖ ๒๕๖๗ ๒๕๖๘ ๒๕๗๐ ตัวขึ้วด ผลลัพธ์ที่คาด (บาท) (บาท) (บาท) (บาท) (บาท) (บาท) (กา) ว่าจะได้รับ 	วัตถุประสงค์ วัตถุประสงค์ เป้าหมาย ๒๕๖๖ ๒๕๖๗ ๒๕๖๙ ๒๕๗๐ ตัวชี้วัด ผลลัพธ์ที่คาด (ผลผลิตของโครงการ) (บาท) (บาท) (บาท) (บาท) (ทา) (ทา) ว่าจะได้รับ เพื่อให้มีเส้นทาง ปูแอสฟัลท์ติกคอนกรีต กว้างเฉลี่ย ๑,๔๐๕,๐๐๐ 1 มีถนนแอส มีเส้นทาง	วัตถุประสงค์ เป้าหมาย ษะ๕๖๖ ษะ๕๖๖ ษะ๕๖๖ ษะ๕๖๖ ตะธ๖๙ ตะสพ๐ ติงชี้วิต ผลลัพธ์ที่คาต วัตถุประสงค์ (นลผลิตของโครงการ) (บาท) (บาท) (บาท) (บาท) (บาท) (บาท) ว่าจะใต้รับ เพื่อให้มีเส้นทาง ปูแอสพัลท์ติกคอนกรีต กว้างเฉลีย - - ๑,๔๐๕,๐๐๐ - นีถิ่านั้นเอส มีเส้นทาง คมนาคมที่ได้ ๔.๐๐ เมตร ยาว ต๘๐.๐๐ เมตร - ๑,๔๐๕,๐๐๐ - นีถิ่านาเอส มีเส้นทาง	ັ້ວສຄູປຣະສາຄເປັນສາຍເປັນສາຍເປັນສາຍເປັນສາຍເປັນສາຍເປັນສາຍເປັນສາຍດັສຄູປຣະສາຄເປັນສາຍເປັນສາຍເປັນສາຍເປັນສາຍເປັນສາຍເປັນສາຍເປັນສາຍດ້າວເຮັບຄວເປັນສາຍເປັນສາຍເປັນສາຍເປັນສາຍເປັນສາຍເປັນສາຍເປັນສາຍເພື່ອໃห้มีเส้นหางປູແอสพัลท์ติกคอนกรีต กว้างเฉลี่ยເເເເເເເພື່ອໃห้มีเส้นหางປູແอสพัลท์ติกคอนกรีต กว้างเฉลี่ย-๑,<	วัตถุประสงค์ เป้าหมาย อะราง ระบาระมาณและที่ผ่านมา วัตถุประสงค์ เป้าหมาย ๒๕๖๖๖ ๒๕๖๖ ๒๕๖๖๙ ๒๕๖๖๙ ๒๕๖๖๙ ๓๕๗๐ ๓ําขึ้วัด ผลลัพธ์ที่คาด ที่อให้มีเส้นทาง ปแอสพัลท์ติกตอนกรีต กว้างเฉลีย (บาพ) (บาพ) (บาพ) (บาพ) (ทาท) ว่าจะได้รับ เพื่อให้มีเส้นทาง ปแอสพัลท์ติกตอนกรีต กว้างเฉลีย - ๑,๔๐๕,๐๐๐ - 1 ว่าจะได้รับ เพื่อให้มีเส้นทาง ปแอสพัลท์ติกตอนกรีต กว้างเฉลีย - ๑,๔๐๕,๐๐๐ - 1 1 ว่าจะได้รับ เพื่อให้มีเส้นทาง ปแอสพัลท์ติกตอนกรีต - ๑,๔๐๕,๐๐๐ - 1 1	วัตถุประสงค์ เป๋าหมาย รงบระมาณและที่ผ่านมา วัตถุประสงค์ เป๋าหมาย ๒๕๖๖๗ ๒๕๖๖๙ ๒๕๖๖๙ ๒๕๖๖๙ วัตถุประสงค์ แป้าหมาย ๒๕๖๖๗ ๒๕๖๖๙ ๒๕๖๖๙ ๒๕๖๖๙ เป๋าหมาย ๒๕๖๖๗ ๒๕๖๖๙ ๒๕๖๖๙ ๒๕๖๖๙ ๒๕๖๖% เพื่อให้มีเส้นทาง ปูแอสพีลพ์ติกคอนกรีต กว้างเฉลี่ย (บาท) (บาท) (บาท) ว่าจะได้รีบ เพื่อให้มีเส้นทาง ปูแอสพีลพ์ติกคอนกรีต กว้างเฉลี่ย - ๑,๔๐๕,๐๐๐ - มีถิ่นนแอล มีเส้นทาง เม่ากอบดี สะดว แตร หรือมีพื่นที่มีว - ๑,๔๐๕,๐๐๐ - มีถิ่นที่กิ มาตรฐานมีความ หนา ๐.๐๕ แตร หรือมีพื่นที่มีว - ๑,๔๐๕,๐๐๐ - มีถิ่นที่กิ สะดวกสบาย จราจรไม่น้อยกว่า ๑,๑๒๐ ตาราง คอ - 1 1 1 สะดวกสบาย จราจรไม่น้อยกว่า ๑,๑๒๐ ตาราง - - ๑,๔๐๕,๐๐๐๐ - 1 1 สะดวกสาม สะดว แตร หรือมีติตตร์งากีเรียง ค - - 1 1 1 1 1	รับการสงค์ เป้าหมาย รงบประสงค์ หัสงัหีค่ามมา วัตถุประสงค์ เป้าหมาย ๒๕๖๖๖ ๒๕๖๖๙ ๒๕๖๖๙ ๒๕๖๖๙ ๒๕๖๖๙ ๒๕๖๖๙ ๒๕๖๖๙ ๒๕๖๖๙ ๒๕๖๖๙ ๒๕๖๖๙ ๒๕๖๖๙ ๒๕๖๖๙ ๒๕๖๖๙ ๒๕๖๖% ๖ํ๖๑๕๖% ๖ํ๖๑๕๖% ๖ํ๖๑๕๖% ๑׳๑๓๖% ๑׳๓๖% ๑׳๓๖% ๑׳๓๖% ๑׳๓๓๖% ๖ํ๖๑๓๖% ๖ํ๖๑๓๖% ๖ํ๖๑๓% ๑׳๓๓% ๑׳๓๖% ๑׳๓๖% ๑׳๓๖% ๑׳๓๖% ๑׳๓๓% ๑׳๓๖% ๑׳๓๓% ๑׳๓๓% ๑׳๓๓% ๑׳๓๓% ๑׳๓๓% ๑׳๓๓% ๑׳๓๓% ๑׳๓๓% ๑׳๓๓% ๑׳๓๓% ๑׳๓๓% ๑׳๓๓% ๑׳๓๓% ๑׳๓๓% ๑׳๓๓% ๑׳๓๓% ๑׳๓๓% ๑׳๓๓% ๑๓๓% ๑๓๓% ๑๓๓% ๑๓๓% ๑๓๓% ๑๓๓% ๑๓๓% ๑๓๓% ๑๓๓% ๑๓๓% ๑๓๓% ๑๓๓% ๑๓๓% ๑๓๓% ๑๓๓ ๑๓๓% ๑๓๓% ๑๓๓ ๑๓๓ ๑๓๓ ๑๓๓ ๑๓๓ ๑๓๓ ๑๓๓ ๑๓๓ ๑๓๓ ๑๓๓ ๑๓๓ ๑๓๓ ๑๓๓ ๑๓๓% ๑๓๓ <	สิญประสงค์ เป้าหมาย รงบประมาณและที่ผ่านมา วัตถุประสงค์ เป้าหมาย ๒๕๖๖ ๒๕๖๙ ๒๕๖๙ ๒๕๖๙ ที่ต่ำหัวเส้นทาง เป้าหมาย ๒๕๖๖ ๒๕๖๙ ๒๕๖๙ ๒๕๖๙ เพื่อให้มีเส้นทาง ปแอสฟัลท์ติกคอนกรีต กว้างเฉลี่ย ๒๕๖๖ ๒๕๖๐ ๒๕๖๙ ๒๕๖๐ เพื่อให้มีเส้นทาง ปแอสฟัลทิกคอนกรีต กว้างเฉลี่ย - ๑. ๒๕๖๖ ๖.๖จะได้รูบ เพื่อให้มีเส้นทาง ปแอสฟัลทิกคอนกรีต กว้างเฉลี่ย - ๑. ๒๕๖๖ ๒๕๖๖ เพื่อให้มีเส้นทาง ปแอสฟัลทิกคอนกรีต กว้างเฉลี่ย - ๑. ๒๕๖ ๖.๖จะได้รูบ เพื่อให้มีเล้นทาง ปแอสฟัลกิกคอนกรีต กว้างเอลีกรีทั้นที่ผิว - ๑. ๑. คอนกรีต มาตรฐานมีครามร้อมติดตั้งป่ายโครงการและ ค. ๑. - มีถิ่มนนอส มีเล่มกาน เหมาะสมมาครากร้อมติดตั้งป่ายโครงการและ ๑. - ๑. ๑. ๓. คานกรีต เพื่อร่าสราปรามากระ พ. ๑. - ๑. คานกรีต ๒. ๒. เพิ่าระ คานกรระ	สิญประสงค์ เป้าหมาย รงบประมาณและที่ผ่านมา วัตถุประสงค์ เป้าหมาย ๒๕๖๖ ๒๕๖๖ ๒๕๖๖ ๒๕๖๖ วัตถุประสงค์ (เป้าหมาย ๒๕๖๖ ๒๕๖๖ ๒๕๖๖ ๒๕๖๖ เพื่อให้มีเส้นทาง ปูแอสพัลทัติกดอนกรีต กว้างเฉลีย ๒๕๖๖ ๒๕๖๖ ๒๕๖๖ เพื่อให้มีเส้นทาง ปูแอสพัลทัติกดอนกรีต กว้างเฉลีย ๒๕๖๖ ๒๕๖๖ ๒๕๖๖ เพื่อให้มีเส้นทาง ปูแอสพัลทัติกดอนกรีต กว้างเฉลีย ๖ ๖ ๖ เพื่อให้มีเส้นทาง ปูแอสพัลทัติกดอนกรีต กว้างเฉลีย - ๑,๔๐๐,๐๐๐๐ - มีถิ่นนแอส มาทรรฐานมีความ ทนา ๐.๐๕ เมตร หรือมีพื้นที่ผิว - ๑,๔๐๐,๐๐๐๐ - มีถิ่นนแอล มาตรฐานมีความ ทนา ๐.๐๕ เมตร หรือมีพื้นที่ผิว - ๑,๔๐๐,๐๐๐๐ - มีถิ่กนแอส มาตรฐานมีครามาคราม ทนา ๐.๐๕ เมตร หรือมีพื้นที่ผิว - ๑,๔๐๐,๐๐๐ - มีถิ่นนาแล มาตรฐานมีครามาระสามันตรด เปราระสาม - ๑,๔๐๐,๑๐๐ - มีถิ่นนาแล สตวกสาม บระสามันตรด ประสาม - ๑, สาม เปราะ	วัสถุประสงค์ เป้าหมาย เป้าหมาย เป้าหมาย เป้าหมาย วัสถุประสงค์ เป้าหมาย เป้าหมาย ๒๕๖๖ ๒๕๖ ๒๕๖ ๒๕๖ ๒๕๖ ๒๕๖ ๒๕๖ ๒๕๖ ๒๕ ๒๕๖ ๒๕ ๒๕๖ ๒ ๒๓ ๒๓ ๓๓ ๑๓ ๑๓ ๑๓ ๑๓ ๑๓ ๑๓ ๑๓ ๑๓ ๑๓ ๑๓ ๑๓ ๒ ๒ ๒ ๒ ๒ ๒ ๒ ๒ ๒ ๒ ๒ ๒ </td <td>หม่างมาย งบารรมาถนและที่ผ่านมา หังบ้ระสงค์ หังข้าด หลลัพร์ที่คาด วัตถุประสงค์ เป้าหมาย ๒๕๖๖๖ ๒๕๖๖๖ ๒๕๖๖๙ ๒๕๖๖๙ ๒๕๖๖๙ ๒๕๖๖๙ ๒๕๖๖๙ ๒๕๖๖๙ ๒๕๖๖๙ ๒๕๖๖๙ ๒๕๖๖๙ ๒๕๖๖๙ ๒๕๖๖๙ ๒๕๖๖๙ ๒๕๖๖๙ ๒๕๖๖๙ ๒๕๖๖๙ ๒๕๖๖๙ ๒๕๖๖% ๒๕๖๖% ๒๕๖๖% ๒๕๖๖% ๒๕๖๖% ๒๕๖๖% ๒๕๖๖% ๒๔๖๖% ๒๔๖๖% ๒๔๖๖% ๒๔๖๖% ๒๔๖% ๒๔๖% ๒๔๖% ๒๔๖% ๒๔๖% ๒๔๖% ๒๔๖% ๒๔๖% ๒๔๖% ๒๔๖% ๒๔๖% ๒๔๖% ๒๓๖% ๑๓ พือก็ที่ที่ที่ ๖๓ ๑๓ พือเพ็พร์ที่คาด ๖๓ ๑๓ พือเพ็พร์ที่คาด ๖๓ ๖๓ ๑๓ ๑๓ ๑๓ ๑๓ ๑๓ ๑๓ ๑๓ ๑๓ ๑๓ ๑๓ ๑๓ ๑๓ ๑๓ ๑๓ ๑๓ ๑๓ ๑๓ ๑๓ ๑๓ ๑๓ ๑๓ ๑๓ ๑๓ ๑๓ ๑๓ ๑๓ ๑๓ ๑๓ ๑๓ ๑๓ ๑๓ ๑</td> <td>สัญประสงค์ เป็าหมาย งบาระมาณและที่ห่านมา วัดถุประสงค์ เป็าหมาย ๒๕๖๖ ๒๕๖๖ ๒๕๖๖ ๒๕๖๖ เป็าหมาย ๒๕๖๖ ๒๕๖๖ ๒๕๖๖ ๒๕๖๖ ๒๕๖๖ ๒๕๖๖ เป็าหมาย เป็าหมาย ๒๕๖๖ ๒๕๖๖ ๒๕๖๖ ๒๕๖๖ ๒๕๖๖ เป็นสีดิตของโครงการ) เบาท) (บาท) (บาท) (บาท) (บาท) (ทา) เป็นสีเล็กของโครงการ ๒๓๕๖๖ ๒๓๕๖๖ ๒๓๕๖๖ ๒๕๖๖ ๒๓๕๖๖ ๖๓๖ เป็นสีเล็กกาง ปูแอสสีตกิตอนกรีต กรังเอมีพื่นที่ส่ว เกาบาแอส ๒๓๕๖๖ ๖๓๖ ๖๓๖ เป็นสีเล็กร่ารับอร์เขีล้าสั่ว เกาบาแอส ๑๓ ๓๖ ๒๓๖ ๖๓๖ เป็นสีเล็กร่ารับอร์เข็สที่ส่วย เกาบาเอส ๑๓ ๓๖ ๖๓๖ ๖๓๖ ๖๓๖ เป็นร่ารับอร์เขีล้าสามาระสาม เกาบาเอส ๑๓ ๑๓ ๑๓ ๑๓ ๑๓ ๑๓ ๑๓ ๑๓ ๑๓ ๒๓ ๒๓ ๒๓ ๒๓ ๒๓ ๒๓ ๒๓ ๑๓ ๒๓ <td< td=""><td>สิญาริธริสุร์ แบ้าหมาย แบ้าหมาย แบ้าหมาย แบ้าหมาย แบ้าหมาย วัสถุประสรุร์ เป้าหมาย ๒๕๖๖ ๒๕๖๖ ๒๕๖๖ ๒๕๖๖ ๓๖ ๓๖ ๓๖ ๓๖ ๑ ๑ ๑๖ ๑ ๑๖ ๑๖ ๑๖ ๑ ๑๖ ๑ ๑๖ ๑ ๑<!--</td--><td>สังกับสะสาน เป็าหมาย เบาหมาย เบาหมาย เบาหมาย เป็าหมาย วิตถุประสงค์ เป็าหมาย ๒๕๖๖๗ ๒๕๖๖๗ ๒๕๖๖๗ ๒๕๖๖๗ ๒๕๖๗ ๓๓๖๗ ๓๓๖๗ เพื่อให้มีเล้านากง ปูแอสฟัตท์ตาอนกรีต กว้างเอลี่ย เบาพ) (บาพ) (บาพ)</td><td>สิญาระสงค์ เป้าหมาย เป็าหมาย เป็าหมาย</td><td>สามาระสงค์ หางมาย แป้าหมาย เป้าหมาย หางมาย <t< td=""><td>เป็าหมาย แป้าหมาย เบิ่าหมาย เป็าหมาย เป็าหมาย</td><td>สัญประสงค์ เบิเหนาย เบิเหนา เบิเหนา<</td></t<></td></td></td<></td>	หม่างมาย งบารรมาถนและที่ผ่านมา หังบ้ระสงค์ หังข้าด หลลัพร์ที่คาด วัตถุประสงค์ เป้าหมาย ๒๕๖๖๖ ๒๕๖๖๖ ๒๕๖๖๙ ๒๕๖๖๙ ๒๕๖๖๙ ๒๕๖๖๙ ๒๕๖๖๙ ๒๕๖๖๙ ๒๕๖๖๙ ๒๕๖๖๙ ๒๕๖๖๙ ๒๕๖๖๙ ๒๕๖๖๙ ๒๕๖๖๙ ๒๕๖๖๙ ๒๕๖๖๙ ๒๕๖๖๙ ๒๕๖๖๙ ๒๕๖๖% ๒๕๖๖% ๒๕๖๖% ๒๕๖๖% ๒๕๖๖% ๒๕๖๖% ๒๕๖๖% ๒๔๖๖% ๒๔๖๖% ๒๔๖๖% ๒๔๖๖% ๒๔๖% ๒๔๖% ๒๔๖% ๒๔๖% ๒๔๖% ๒๔๖% ๒๔๖% ๒๔๖% ๒๔๖% ๒๔๖% ๒๔๖% ๒๔๖% ๒๓๖% ๑๓ พือก็ที่ที่ที่ ๖๓ ๑๓ พือเพ็พร์ที่คาด ๖๓ ๑๓ พือเพ็พร์ที่คาด ๖๓ ๖๓ ๑๓ ๑๓ ๑๓ ๑๓ ๑๓ ๑๓ ๑๓ ๑๓ ๑๓ ๑๓ ๑๓ ๑๓ ๑๓ ๑๓ ๑๓ ๑๓ ๑๓ ๑๓ ๑๓ ๑๓ ๑๓ ๑๓ ๑๓ ๑๓ ๑๓ ๑๓ ๑๓ ๑๓ ๑๓ ๑๓ ๑๓ ๑	สัญประสงค์ เป็าหมาย งบาระมาณและที่ห่านมา วัดถุประสงค์ เป็าหมาย ๒๕๖๖ ๒๕๖๖ ๒๕๖๖ ๒๕๖๖ เป็าหมาย ๒๕๖๖ ๒๕๖๖ ๒๕๖๖ ๒๕๖๖ ๒๕๖๖ ๒๕๖๖ เป็าหมาย เป็าหมาย ๒๕๖๖ ๒๕๖๖ ๒๕๖๖ ๒๕๖๖ ๒๕๖๖ เป็นสีดิตของโครงการ) เบาท) (บาท) (บาท) (บาท) (บาท) (ทา) เป็นสีเล็กของโครงการ ๒๓๕๖๖ ๒๓๕๖๖ ๒๓๕๖๖ ๒๕๖๖ ๒๓๕๖๖ ๖๓๖ เป็นสีเล็กกาง ปูแอสสีตกิตอนกรีต กรังเอมีพื่นที่ส่ว เกาบาแอส ๒๓๕๖๖ ๖๓๖ ๖๓๖ เป็นสีเล็กร่ารับอร์เขีล้าสั่ว เกาบาแอส ๑๓ ๓๖ ๒๓๖ ๖๓๖ เป็นสีเล็กร่ารับอร์เข็สที่ส่วย เกาบาเอส ๑๓ ๓๖ ๖๓๖ ๖๓๖ ๖๓๖ เป็นร่ารับอร์เขีล้าสามาระสาม เกาบาเอส ๑๓ ๑๓ ๑๓ ๑๓ ๑๓ ๑๓ ๑๓ ๑๓ ๑๓ ๒๓ ๒๓ ๒๓ ๒๓ ๒๓ ๒๓ ๒๓ ๑๓ ๒๓ <td< td=""><td>สิญาริธริสุร์ แบ้าหมาย แบ้าหมาย แบ้าหมาย แบ้าหมาย แบ้าหมาย วัสถุประสรุร์ เป้าหมาย ๒๕๖๖ ๒๕๖๖ ๒๕๖๖ ๒๕๖๖ ๓๖ ๓๖ ๓๖ ๓๖ ๑ ๑ ๑๖ ๑ ๑๖ ๑๖ ๑๖ ๑ ๑๖ ๑ ๑๖ ๑ ๑<!--</td--><td>สังกับสะสาน เป็าหมาย เบาหมาย เบาหมาย เบาหมาย เป็าหมาย วิตถุประสงค์ เป็าหมาย ๒๕๖๖๗ ๒๕๖๖๗ ๒๕๖๖๗ ๒๕๖๖๗ ๒๕๖๗ ๓๓๖๗ ๓๓๖๗ เพื่อให้มีเล้านากง ปูแอสฟัตท์ตาอนกรีต กว้างเอลี่ย เบาพ) (บาพ) (บาพ)</td><td>สิญาระสงค์ เป้าหมาย เป็าหมาย เป็าหมาย</td><td>สามาระสงค์ หางมาย แป้าหมาย เป้าหมาย หางมาย <t< td=""><td>เป็าหมาย แป้าหมาย เบิ่าหมาย เป็าหมาย เป็าหมาย</td><td>สัญประสงค์ เบิเหนาย เบิเหนา เบิเหนา<</td></t<></td></td></td<>	สิญาริธริสุร์ แบ้าหมาย แบ้าหมาย แบ้าหมาย แบ้าหมาย แบ้าหมาย วัสถุประสรุร์ เป้าหมาย ๒๕๖๖ ๒๕๖๖ ๒๕๖๖ ๒๕๖๖ ๓๖ ๓๖ ๓๖ ๓๖ ๑ ๑ ๑๖ ๑ ๑๖ ๑๖ ๑๖ ๑ ๑๖ ๑ ๑๖ ๑ ๑ </td <td>สังกับสะสาน เป็าหมาย เบาหมาย เบาหมาย เบาหมาย เป็าหมาย วิตถุประสงค์ เป็าหมาย ๒๕๖๖๗ ๒๕๖๖๗ ๒๕๖๖๗ ๒๕๖๖๗ ๒๕๖๗ ๓๓๖๗ ๓๓๖๗ เพื่อให้มีเล้านากง ปูแอสฟัตท์ตาอนกรีต กว้างเอลี่ย เบาพ) (บาพ) (บาพ)</td> <td>สิญาระสงค์ เป้าหมาย เป็าหมาย เป็าหมาย</td> <td>สามาระสงค์ หางมาย แป้าหมาย เป้าหมาย หางมาย <t< td=""><td>เป็าหมาย แป้าหมาย เบิ่าหมาย เป็าหมาย เป็าหมาย</td><td>สัญประสงค์ เบิเหนาย เบิเหนา เบิเหนา<</td></t<></td>	สังกับสะสาน เป็าหมาย เบาหมาย เบาหมาย เบาหมาย เป็าหมาย วิตถุประสงค์ เป็าหมาย ๒๕๖๖๗ ๒๕๖๖๗ ๒๕๖๖๗ ๒๕๖๖๗ ๒๕๖๗ ๓๓๖๗ ๓๓๖๗ เพื่อให้มีเล้านากง ปูแอสฟัตท์ตาอนกรีต กว้างเอลี่ย เบาพ) (บาพ) (บาพ)	สิญาระสงค์ เป้าหมาย เป็าหมาย เป็าหมาย	สามาระสงค์ หางมาย แป้าหมาย เป้าหมาย หางมาย หางมาย <t< td=""><td>เป็าหมาย แป้าหมาย เบิ่าหมาย เป็าหมาย เป็าหมาย</td><td>สัญประสงค์ เบิเหนาย เบิเหนา เบิเหนา<</td></t<>	เป็าหมาย แป้าหมาย เบิ่าหมาย เป็าหมาย เป็าหมาย	สัญประสงค์ เบิเหนาย เบิเหนา เบิเหนา<

กลยุทธ์ที่ ๑ พัฒนาและปรับปรุงโครงสร้างพื้นฐาน

ଡ୦ଡ

												<u> </u>				_		_			
*		หน่วยงาน	รับผิดชอบหลัก	กองช่าง																	
		ผลลัพธ์ที่คาด	ว่าจะได้รับ	มีเส้นทาง	คมนาคมที่	เหมาะสม	สำหรับใช้สัญจร	ไป-มา													
		ตัวชีวต	(KPI)	มีถนนแอส	ฟัลท์ติก	คอนกรีต	ଭ ଶୀଥ														
		ല്പോ	(տւս)	î																	
	นมา	ಶ್ಚರಿನ	(ԱԼԱ)	ï																	
	งบประมาณและที่ผ่านมา	២៩ ២៩	(MLU)	ଡ,୭୭୯,୦୦୦																	
	งบประ	ାର୍ଚ୍ଚ ଅକ୍ଟି ଅଖି	(ԱԼՄ)	ji.																	
		ෂඳ්වව	(ԱԼԱ)	'n						0											
		เป้าหมาย	(ผลผลิตของโครงการ)	ปุ่นอสพัลท์ติกคอนกรีต กว้าง	เฉลี่ย ๕.๐๐ เมตร ยาว	๕๐๐.๐๐ เมตร หนา ๐.๐๕	เมตร หรือมีพื้นที่ผิวจราจรไม่น้อย	กว่า ๒,๕๐๐ ตารางเมตร พร้อม	ີ ติดตั้งป่ายโครงการและ	ประชาสัมพันธ์ ตามแบบมาตรฐาน	แอสพัสติก คอนกรีต (ASPHALT	CONCRETE LEVELLING	COURSE) ມາທາ. ອຄາດ-ອາຊັຊຊັ	พิกัตตำแหน่ง	N=ఐ గు. ణుల౬ఀ౬ఀౚఀ౬ఀ౾ౚ౸౬ఀ.ౚౚఴ౬ఀౚఀౚఀ	N=໑ຑ.ຓ២២໐໔໑໊ E=໑໐໔.ຓຓ໕ຓ໕໑ໍ					
ะการโยธา		င်စာ <u>ရေ</u> စိုင်စ	งหญ่ ป งอยานท	เพื่อให้มีเส้นทาง	คมนาคมที่ได้	มาตรฐานมีความ	สะดวกสบาย	เหมาะสมแก่การ	ใช้สัญจรไป-มา	(Viter)											
แผนงานอุตสาหกรรมและการโยธา		ໂລະຈາກະ		ปรับระดับด้วยแอสฟัลท์	ติกคอนกรีต (ASPHALT	CONCRETE	LEVELLING COURSE)	(แทคโค้ต) ถนนเทศบาล	๏๐∕๒ ซุมชนสระหลวง	สามัคคี ปูแอสพัลท์ติกคอ	นกรีต กว้างเฉลี่ย ๕.๐๐	เมตร ยาว ๕๐๐.๐๐	เมตร หนา 0.0๕ เมตร	หรือมีพื้นที่ผิวจราจรไม่	น้อยกว่า ๒,๕๐๐ ตาราง	เมตร พร้อมติดตั้งป้าย	โครงการและ	ประชาสัมพันธ์ หมู่ ๑	ตำบลกุสุมาลย์	อำเภอกุสุมาลย์	จังหวัดสกลนคร
		-u2	5	ອຍ																	

กลยุทธ์ที่ ๑ พัฒนาและปรับปรุงโครงสร้างพื้นฐาน

මට ස

											စဝ	C.										
		หน่วยงาน รับผิดชอบหลัก	กองช่าง																			
		ผลลัพธ์ที่คาด ว่าจะได้รับ	มีเส้นทาง	คมนาคมที่	เหมาะสม	สำหรับใช้สัญจร	ใป-มา															
		ตัวซีวัด (KPI)	มีถนนแอส	ฟัลท์ติก	คอนกรีต	ด สำย																
		ັຍ໕ຑ໐ (ບ าท)	6																			
	เนมา	๒๕๖๙ (บาท)	Ð																			
	งบประมาณและที่ผ่านมา) (గుగు)	୭,୩୩୩,୦୦୦																			
	երվե	ໄສຊ້ ວິຫ/ (ນາາ)	j.																			
		ଜଙ୍କର (୩୮୩)	10																			
	c	เป้าหมาย (ผลผลิตของโครงการ)	ปูแอสฟัลท์ติกคอนกรีต กว้างเฉลี่ย	డి.oo III93 813 ఐ, ండం.oo	เมตร หนา ๐.๐๕ เมตร หรือมี	พื้นที่ผิวจราจรไม่น้อยกว่า ๕,๒๕๐	ตารางเมตร พร้อมติดตั้งป้ายโครงการ	และประชาสัมพันธ์	ตามแบบมาตรฐานแอสฟัสติก	คอนกรีต (ASPHALT CONCRETE	LEVELLING COURSE) ມາການ.ໄອຄາວ-	๒๕๔๕ พิกัดตำแหน่ง	N=෨ෟ.ඁ෩ඁඏඁඁඁ෪ඁඁඁ෮ඁ෦෨ඁ E=෧ඁ෮෧ඁ.෨෨ඁ෪ඁ෬ඁඁ෯	N=໑෨ຄຄ໐ຑ໔ຉ໊ E=໑໐໔ຄ២ຉຄ២ໜື								
ສະກາรໂຍຮາ		วัตถุประสงค์	เพื่อให้มีเส้นทาง	คมนาคมที่ได้	มาตรฐานมีความ	สะดวกสบาย	เหมาะสมแก่การ	ใช้สัญจรไป-มา														
แผนงานอุตสาหกรรมและการโยธา		โครงการ	ปรับระดับด้วยแอส	ฟัลท์ติกคอนกรีต	(ASPHALT	CONCRETE	DIVIDE	COURSE) (แทคโค้ต)	ถนนเทศบาล ๔	ซุมชนราษฏร์พัฒนา	ปูแอสพัลท์ติกคอนกรีต	ກວ້າຈເລຄື່ຍ ໕.໐໐	ເມຫາ ຍາາ ໑,໐໕໐.໐໐	เมตร ทนาอ.อ๕ เมตร	หรือมีพื้นที่ผิวจราจรไม่	น้อยกว่า ๕,๒๕๐	ตารางเมตร พร้อม	ติดตั้งป่ายโครงการ	และประชาสัมพันธ์	หมู่ ๑ ตำบลกุสุมาลย์	ອຳເກອກຸສຸມາລຍ໌	จังหวัดสกลนคร
		-21-	ର ଜ																			

กลยุทธ์ที่ ๑ พัฒนาและปรับปรุงโครงสร้างพื้นฐาน

୭୦୯

a construction of the second sec				· —								00						
		หน่วยงาน	รับผิดชอบหลัก	กองช่าง														
		ผลลัพธ์ที่คาด	ว่าจะได้รับ	มีเส้นทาง	คมนาคมที่	เหมาะสม	สำหรับใช้สัญจร	ไป-มา								=		
	;	ต้วชี้วัด	(KPI)	มีถนนแอส	ฟัลท์ติก	คอนกรีต	ର ଶିୀଥ											
		ଜାଇ	(หาบ) (หาบ)	•														
	ผ่านมา	ଜଣ୍ଟୁ ଅନ୍ଦୁର	(ทะบ)	ę														
	งบประมาณและที่ผ่านมา	២៩ ២	(տոս)	ଝା୭ଝଁ,୦୦୦														
	งบประ	ଜାଇ ଅନ୍ତି ଜୁନ୍ଦି ଅନ୍ତି	(տւտ)	39														
		ଜୁଇ	(աւռ)	18														
		เป้าหมาย	(ผลผลิตของโครงการ)	ปู่แอสฟัลท์ติกคอนกรีต กว้าง	រេជតឹម ៥.୦୦ រេរគាវ ខារ	<u>ଭେଝି.୦୦ ଥାମି</u> ୩ ୪୮ ୦.୦ଝି	เมตร หรือมีพื้นที่ผิวจราจรไม่น้อย	กว่า ๒,๐๗๕ ตารางเมตร พร้อม	ติดตั้งป่ายโครงการและ	ประชาสัมพันธ์ ตามแบบมาตรฐาน	แอสฟัสติก คอนกรีต (ASPHALT	CONCRETE LEVELLING	COURSE) ມູທານ.໊ຍຄວ-່ອ໕໔໕	พิกัตตำแหน่ง	N=෧෨ඁ.෨෨ෟඁඁඁඁඁඁඁඁ෮෮ඁ゜E=෧෮ඁඦ.෨෨ඁ෧ඁ෪ඁඁඁඁඁඦ෨ඁ	N=໑ຑ.ຓຓ໔ຑ໕ຎ໊ E=໑໐໔.ຓຓ໐໔២ຓໍ		
าารโยธา		ວັຫຄາໄຮະສະຄ໌		เพื่อให้มีเส้นทาง	คมนาคมที่ได้	มาตรฐานมีความ	สะดวกสบาย	เหมาะสมแก่การ	ใช้สัญจรไป-มา									
แผนงานอุตสาหกรรมและการโยธา 		โครงการ		ปรับระดับด้วยแอสพืลท์ติ	กคอนกรีต (ASPHALT	CONCRETE LEVELLING	COURSE) (แทคโค้ต) ถนน	โพนธาราม ๓ ชุมชนโพน	ธาราม ปูแอสพัลท์ติกคอ	ู่ นกรีต กว้างเฉลี่ย ๕.๐๐	เมตร ยาว ๔๑๕.๐๐	เมตร ทนา ๐.๐๕ เมตร	หรือมีพื้นที่ผิวจราจรไม่น้อย	กว่า ๒,๐๗๕ ตารางเมตร	พร้อมติดตั้งป่ายโครงการ	และประชาสัมพันธ์ หมู่	ด ตำบลกุสุมาลย์ อำเภอ	กุสุมาลย์ จังหวัดสกลนคร
		-15		و گ														

												စင	6									
		หน่วยงาน	รับผิดชอบหลัก	กองช่าง																		
		ผลลัพธ์ที่คาด	ว่าจะได้รับ	มีเส้นทาง	คมนาคมที่	เหมาะสม	สำหรับใช้สัญจร	ไป-มา														
		ตัวชีวัด	(KPI)	มีถนนแอส	พืลท์ติก	คอนกรีต	ର ଶିମ୍ୟ															
		ଅଝିମ୍ଚାଠ	(หเบ)	R																		
	านมา	୭୯୦୯	(พเม)					0 0														
	งบประมาณและที่ผ่านมา	මඳ්වය	(ทาบ)	୩,୦୭୯,୦୦୦																		
	ւսղչ	୭୯୦୩	(MLU)	0																		
		ଜଣ୍ଟର	(หเก)	r)																		
		เป้าหมาย	(ผลผลิตของโครงการ)	ปูแอสพัสท์ติกคอนกรีต กว้างเฉลี่ย	໕ .୦୦ ເມຫາ ຍາງ ນ ຄ.໐໐ ເມຫາ	หนา อ.อ๕ เมตร หรือมีพื้นที่ผิว	จราจรไม่น้อยกว่า ๓,๑๙๕ ตาราง	เมตร ตามแบบมาตรฐานแอสฟัสติก	คอนกรีต (ASPHALT CONCRETE	LEVELLING COURSE) มาทา เอลอ-	๒๕๔๕ พร้อมติดตั้งโคมไพถนนแบบ	แอลอีดีพลังงานแสงอาทิตย์ พร้อม	แบตเตอรี่ควบคุมการอัดประจุแบบ	แอดทีพ (Solar LED Streer	Light With Active Balancing	Battery) ขนาด ๙๐ วัตต์	ตามบัญชีนวัตกรรมไทย รหัส	อต่อดออ๔๐ พร้อมติดตั้งป้าย	โครงการและประชาสัมพันธ์	พิกัตตำแหน่ง	N=୭ଖ.୩២ଝଧଙ୍ଧଂ E=୭୦ଝ.୩ଝଝଝଙ୍ଖଂ	N≃໑๗.๓២៦២៦๙ E=໑୦໔.ഩ໔໑໐២๙
าารโยธา		້າຫຄາໄຮະສຸເຄັ		เพื่อให้มีเส้นทาง	คมนาคมที่ได้	มาตรฐานมีความ	สะดวกสบาย	เหมาะสมแก่การ	ใช้สัญจรไป-มา	2												
แผนงานอุตสาหกรรมและการโยธา		โตรงการ	0	ปรับระดับด้วยแอสฟัลท์ติกคอ	นกรีต (ASPHALT	CONCRETE LEVELLING COLIBSE) (ແນລໂລ້ຜ) ຄາແເ	(พศบาล ๑๒ ชมชนสระหลวง	ู้ปแอสฟัลท์ติกคอนกรีต	้ก้ำงเฉลี่ย ๕.๐๐ เมตร ยาว	๖๓๙.๐๐ เมตร ทนา ๐.๐๕	เมตร หรือมีพื้นที่ผิวจราจรไม่	ี้ น้อยกว่า ๓,๑๙๕ ตารางเมตร …ะัวะเธือะ้ำระป้นกระบบระ	พ ขอมพทพางเทมเพลเนนแบบ แอลอีดีพลังงานแสงอาทิตย์	พร้อมแบตเตอรี่ควบคุมการอัด	ประจุแบบแอดทีพ (Solar	LED Streer Light With	Active Balancing Battery)	ขนาด ๙๐ วิตต์ ตามบัญช์ 	นไต้การมเทย จหลี حصمحم พร้องเติดตั้งป้าย	โครงการและประชาสัมพันธ์	หมู่ ๑ ตำบลกุสุมาลย์ อำเภอ	กุสุมาลย์ จังหวัดสกลนคร
		-12		දූම																		

				r								ම	09	J										_		_	
		หน่วยงาน	รับผิดชอบหลัก	กองช่าง																							
		หลลัพธ์ที่คาด	ว่าจะได้รับ	มีเส้นทาง	คมนาคมที่	เหมาะสม	สำหรับใช้สัญจร	ไป-มา																			
		ด้วชีวัด	(KPI)	มึถนนแอส	พืลท์ติก	คอนกรีต	ର ମିମ୍ଚ																				
		മ്പേ	(ทาบ)	509																							
	ามา	୭୯୦୦୦	(ทาบ)	28																							
	งบประมาณและที่ผ่านมา	២៩ ២៩	(ทาบ)	ຍ, ັວຄາຍ, ວວວ																							
	101	<u>ම</u> ඳ්ටභ්	(ทาบ)	лė́																							
		୭୯୦୦	(Mru)	EN:																							
		เป้าหมาย	(ผลผลิตของโครงการ)	ปูนอสฟัลท์ ติกคอนกรีต กว้าง	เฉลี่ย ๕.๐๐ เมตร ยาว	๖๗๐.๐๐ เมตรี ทนา ๐.๐๕	เมตร หรือ มีพื้นที่ผิวจราจรไม่	น้อยกว่า ๓,๓๕๐ ตารางเมตร	ตามแบบมาตรฐานแอสฟัสติก	คอนกรีต (ASPHALT	CONCRETE LEVELLING	COURSE) ມາາຫ.ອຄາວ-ອ໕໕໕	พร้อมติดตั้งโคมใฬถนนแบบ	แอลอีดีพลังงานแสงอาทิตย์	พร้อมแบตเตอรี่ควบคุมการอัด	ประจุแบบแอดทีฟ (Solar LED	Streer Light With Active	Balancing Battery) ขนาด ๙๐	วัตต์ ตามบัญชีนวัตกรรมไทย รหัส	อ๗๐๑๐๐๔๐ พร้อมติดตั้งป้าย	โครงการและประชาสัมพันธ์	พิกัดตำแหน่ง	N=໑ຑຓ២໔ຑ/ຍ໐ໍ E=໑໐໔.ຓຓ๙/ຬ໑ຩໍ	E≖໑๗.ຓ២໔໑໔ໟ໊E=໑୦໔.ຓ໔ຓ໔໔ຉ໊			
เรียธา		วัตถประสงค์	æ	เพื่อให้มีเส้นทาง	คมนาคมที่ได้	มาตรฐานมีความ	สะดวกสบาย	เหมาะสมแก่การ	ใช้สัญจรไป-มา																		
ณฐารการ การ สามารรมและการโยธา		โครงการ		ปรับระดับด้วยแอสฟัลท์ติ	กคอนกรีต (ASPHALT	CONCRETE LEVELLING	COURSE) (แทคโค้ต) ถนน	เทศบาล ๑๒/๑ ซุมชนสระ	หลวง ปูแอสฟัลท์ ติกคอนก	รีต กว้างเฉลี่ย ๕.๐๐ เมตร	ยาว ๖๗๐.๐๐ เมตร ทนา	o.o๕ เมตร หรือมีพื้นที่ผิว	จราจรใม่น้อยกว่า ๓,๓๕๐	ตารางเมตร พร้อมติดตั้งโคม	ไหถนนแบบแอลอีดีพลังงาน	แสงอาทิตย์ พร้อมแบตเตอรี่	ควบคุมการอัดประจุแบบ	แอดทีพ (Solar LED	Streer Light With	Active Balancing	Battery) ขนาด ๙๐วัตต์	ตามบัญชื่นวัตกรรมไทย	รหัส อ๗๐๑๐๐๔๐ พร้อม	ติตตั้งป่ายโครงการและ	ประชาสัมพันธ์ หมู่ ๑	ตำบลกุสุมาลย์ อำเภอ	กุสุมาลย์ จังหวัดสกลนคร
)°		31		ଭମ																							

กลยุทธ์ที่ ๑ พัฒนาและปรับปรุงโครงสร้างพื้นฐาน แผนงานอุตสาหกรรมและการโยธา

แบบ ผ. ๐๒∕๒

	_		 _	_			_			_	୭୦	ನ್			_	_			_								
	หน่วยงาน	รับผิดชอบหลัก	กองซ่าง									~~~															
	ผลลัพธ์ที่คาด	ว่าจะใต้รับ	มีเส้นทาง	คมนาคมที่		สำหรับใช้สัญจร	ไป-มา																				
;	ตัวชีวัด	(KPI)	มึถนน	แอสฟัลท์	ติก	คอนกรีต	ଭ ଶିୀଥ																				
1	ଜଙ୍ଗଠ	(นเบ)	ı																								
านมา	ଜାଣ୍ଟିପର୍	(แาบ)	8																								
 งบบระมาณและทผานมา	ប ស ធ្	(พเก)	ຫ, ຄຄຟອ,໐໐໐																								
3005	୭୯୦୩	(ԱԼՈ)	x																								
	ଜୁଇ	(տւս)	ĸ																								
	เป้าหมาย	(ผลผลิตของโครงการ)	ช่วงหี ๑ ปูแอสฟัลท์ติกคอนกรีต กว้าง	เมลีย ๖.୦୦ เมตร ยาว ๒๑๔.୦୦ 	เมตร หนา ๐.๐๕ เมตร หรือมีพื้นที่ผิว	จราจรไม่น้อยกว่า ๑,๒๕๙ ตารางเมตร 	(ทกพาตะแกรงเหลก ขนาต ๑.๐๐ X ๑.๐๐ เมตร จำนวน ๒๕ ฝา) พร้อม	ติดตั้งฝาตะแกรงเหล็ก ขนาดกว้าง	๑.๐๐ x ๑.๐๐ เมตร จำนวน ๒๕ ฝา	พิกัดตำแหน่ง	N=෨෦.෨෨෨෪෭ඁඁඁඁ෪ඁඁඁඁඁ෧ඁ෮෮ඁඁ.෨෨෯෯෨ඁ	N=໑ຩ.ຓຓຓຓຎຨ໊ E=໑໐໔.ຓຓ໔໑ຓ໔ິ	ช่วงที่ ๒ ปูแอสพัลท์ติกคอนกรีต กว้าง	ାୟର୍ଗିଥ ଝ.୦୦ ାଧାମସ ୧୮୦ ଭ,ଡଖଝ.୦୦	เมตร หนา ๐.๐๕ เมตร หรือมีพื้นที่ผิว	จราจรไม่น้อยกว่า ๕,๘๗๕ตารางเมตร	พิกัดตำแหน่ง	N=໑๗.ຓຓຓຉຑຓ° E=໑໐໔.ຓຓ໔໑๗໔°	N=໑ໞJ.ຓໞ໐ຠ໑ຩຬ໊ E=໑໐໔.ຓ໔ຓຑ໐ຑິ ພະລາເລີດຂຶ້ນຈາດເມີດສາດສາເວນ	หวยมทพพงบ เยเทวงการแถะ ประชาสัมพันธ์	ตามแบบมาตรฐานแอสฟัสติก คอนกรีต	(ASPHALT CONCRETE LEVELLING	COURSE) ນາາາ. ອຄາວ-ອາຊັດຊັ				
¢	2001502.00	1716 U 4061711	เพื่อให้มีเส้นทาง	คมนาคมที่ได้	มาตรธานมีความ	สะควกสบาย	เหมาะสมแก่การ	ใช้สัญจรไป-มา																			
	ໂຂະເຄາເ		ปรับระดับด้วยแอสพัลท์ติกคอนก	ទីព្រ (ASPHALT CONCRETE	LEVELLING COURSE) ("1171A	โค้ต) ถนนเทศบาล ๑๓ เชื่อม	ถนนเทศบาล ๑๗ ขุมชนคุ้มหลวง	ช่วงที่ ๑ ปูแอสพัลท์ติกคอนกรีต	ກວ້າຈແລສີ່ຍັ້ນ.co ເມຫາ ຍາງ	๒๑๔.๐๐ เมตร ทนา ๐.๐๕	เมตร หรือมีพื้นที่ผิวจราจรไม่			(หักฝาตะแกรงเหลิก ขนาด	๑.๐๐ x ๑.๐๐ เมตร จำนวน	๒๕ ฝา) พร้อมติดตั้งฝาตะแกรง	เหล็ก ขนาดกว้าง ๑.๐๐ x	 ๑.๐๐ เมตร จำนวน ๒๕ ฝา 	ช่วงที่ ๒ ปู่แอสพัลท์ติกคอนกรีต	ກ້າາເລີ່ຍັ ແວດ ເມຫາ ຍາງ	๑,๑๗๕.๐๐ เมตรี หนา ๐.๐๕	เมตร หรือมีพื้นที่ผิวจราจรไม่	น้อยกว่า ๕,๘๗๕ ตารางเมตร	พร้อมติดตั้งป่ายโครงการและ	ประชาสัมพันธ์ หมู่ ๑ ตำบล	กุสุมาลย์ อำเภอกุสุมาลย์	จังหวัดสกลนคร
	-12		ซ ๏																								

เป้าหมาย เตของโครงก	วัตถุประสงค์ (ผลผลิตของโครงการ)	<u>ر</u>
สพัลท์ติกคอนกรีต เมตร ยาว ๒๑๐ ๖.๐๕ เมตร ทรีอ จำนวน ๒๑ ฝา ระเหล็กขนาดกว้ ระเหล็กขนาดกว้ เจ้านวน ๒๑ ฝา ระเพื่อ E=๑๐๔.๓๙ เอสพัลท์ติกคอนกว้ มตร ยาว ๘๓๐. มตร ยาว ๘๓๐. มตร ยาว ๘๓๐. มตร ทรางเมตร รัต กรางเมตร รัต (ASPHALT LEVELING CO รั๔๕	เพื่อให้มีเล้านทาง ซ่างที่ ๑ ปุแอสพัลท์ติกคอนกรีด กว้าง คมามาคมที่ได้ คมามาคมที่ได้ สะตวกสบาย มาตรรฐานมีความ สะตวกสบาย มาตรรฐานมีความ สะตวกสบาย มาตรรฐานมีความ สะตวกสบาย (ทักฝาตะแกรงเหล็ก ขนาด ๑.๐๐ x ๑.๐๐ เมตร จำนวน ๒๑ ฝา พิกีตต้าแทน่ง N=๑๗.๓๓๗๖๖๔ E=๑๐๔.๓๓๒๔๖๓ ชำวที่ ๒ ปูแอสพัลท์ติกคอนกรีต กว้าง เบลี่ย ๕.๐๐ เมตร ทรีอมีพื้นที่ผิวจราจร ข่างที่ ๒ ปูแอสพัลท์ติกคอนกรีต กว้าง เบลี่ย ๕.๐๐ เมตร ทรีอมีพื้นที่ผิวจราจร ไม่น้อยกว่า ๔,๑๕๐ ตารางเมตร ทนา ๐.๐๕ เมตร ทรีอมีพื้นที่ผิวจราจร ไม่น้อยกว่า ๔,๑๕๐ ตารางเมตร ไม่น้อยกว่า ๔,๑๕๐ ตารางเมตร ไม่น้อยกว่า ๔,๑๕๐ ตารางเมตร หรือมติตตั้งป่ายโครงการและ ประชาสัมพันธ์ ตามแบบมาตรฐานแอส พิสติก คอนกรีต (ASPHALT CONCRETE LEVELLING COURSE) มทช.beno-b๕๔๕	
		ຳ້ນທີ່ຊື່ ແນທາ ຈ.co ໜ້າຮ້ວຍ ຄ.co ຄ.co ຄ.co ກາງ ກາງ ກາງ ກາງ ກາງ ກາງ ກາງ ກາງ ກາງ ກາງ

				ອອດ						_		_			
แบบ ผ. ๐๒/๒		개1 고			หน่วยงาน	รับผิดชอบหลัก	งานป้องกันๆ	สำนักปลัดเทศบาล	(แผนพัฒนาท้องถิ่น	พ.ศ.๒๕๖๖-๒๕๗๐	(เปลียนแปลง) ครั้งที "	๒ หน้าที่ ๑๘-๑๙)			
		มคต รรม และสร้างสถาบั	7 G		ผลลัพธ์ที่คาด	ว่าจะได้รับ	ประชาชนมีสถานที่	ออกกำลังกายและ	กิจกรรมด้านกีฬา	นั้นทนาการเพื่อ	หางไกลยาเสพติด				
		ัฒนาแห่งอา ไงความยุติธร	เละความมั่น		ตัวชี้วัด	(KPI)	มีสนาม	พุตบอล	หญ้าเทียม	ด แห่ง					
		จทย์การพ้ กคนเข้าถึ	มาภิบาลเ		ଜାଝିଳାଠ	(หเก)									
	ง /๒๕๖๖ นท้องถิ่น ลนคร	เนื่องตอบโร ที่ยั่งยื่นให้ทุ	ามหลักธรร	เนมา	ଜାଣ୍ଟିପର୍	(หเก)	ř								
	เฒนา) แก้ไขครั้งที่ ๑ ักรปกครองส่ว ลย์ จังหวัดสกเ	เเรียนรู้อย่างต่อ เพื่อการพัฒนา	ันคง เป้านเมืองที่ดีต	งบประมาณและที่ผ่านมา	ෂඳීවය	(หเก)	ଝ,ଝଁଁଅଝ,୦୦୦								৫,৫১৫,০০০
	ัครงการทั่ -๒๕๖๗๐) พขององค์ เมอกุลุมา นุ ^{ษย์}	เถนะสูงมุ่ง จรอบคลุม	ละความม้ การกิจการ	งบปร	୭୯୦୩	(หเก)	R								
	รายละเอียดโครงการพัฒนา (พ.ศ.๒๕๖๖-๒๕๖๗๐) แก้ใง ดีเกินศักยภาพขององค์กรปก กุสุมาลย์ อำเภอกุสุมาลย์ จั พทรัพยากรมนุษย์	ลังคนสมรร งบสุขและค	เมาภิบาลแ ๕ การบริ เ ^{จง}		ଜୁବୁହ	(หเก)	ĩ								
	รายละเอียดโครงการพัฒนา แผนพัฒนาท้องถิ่ (พ.ศ.ษ๕๖๖-ษ๕๖๗๐) แก้ไขครั้งที่ ๑ /๒๕๖๖ สำหรับ โครงการที่เกินศักยภาพขององค์กรปกครองส่วนท้องถิ่น เทศบาลตำบลกุลุมาลย์ อำเภอกุลุมาลย์ จังหวัดสกลนคร ก. ยุทธศาสตร์ชาติ ๒๐ ปี ยุทธศาสตร์ที่ ๓ ด้านการพัฒนาและเสริมสร้างศักภาพทรัพยากรมนุษย์	ข. แผนพัฒนาเศรษฐกิจและสังคมแห่งชาติ ฉบับที่ ๑๓ หมุดหมายที่ ๑๒ ไทยมีกำลังคนสมรรถนะสูงมุ่งเรียนรู้อย่างต่อเนื่องตอบโจทย์การพัฒนาแห่งอนาคต ค. Sustainable Development Goals : SDGs เป้าหมายที่ ๓ ส่งเสริมสังคมที่สงบสุขและครอบคลุมเพื่อการพัฒนาที่ยั่งยืนให้ทุกคนเข้าถึงความยุติธรรม และสร้างสถาบันที่มี ประสิทธิภาพ รับผิดชอบ และครอบคลุมในทุกระดับ	ง. ยุพธศาสตร์การพัฒนาจังหวัดที่ ๕ การบริหารกิจการบ้านเมืองที่ดีตามหลักธรรมาภิบาลและความมั่นคง จ.ยุพธศาสตร์การพัฒนาขององค์กรปกครองส่วนท้องถิ่นในเขตจังหวัดสกลนครที่ ๕ การบริหารกิจการบ้านเมืองที่ดีตามหลักธรรมาภิบาลและความมั่นคง ๕.ยุพธศาสตร์ การบริหารกิจการบ้านเมืองที่ดีตามหลักธรรมาภิบาลและความมั่นคง กลยุทธ์ที่ ๒ พัฒนางานป้องกันและบรรเทาสาธารณภัย รักษาความสงบเรียบร้อย	11014	เป้าหมาย	(ผลผลิตของโครงการ)	๑.งานดินถม ขนาดกว้าง ๕๕.๐๐	เมตร ยาว ๗๒ เมตร สูง ๐.๖๐ เมตร	พร้อมบดอัดแน่น	๒.งานสนามพุตบอลหญ้าเทียม ขนาด	ពាពា X ៥៣ រៀទទ្រ	ตามแบบเทศบาลตำบลกุสุมาลย์ 	ໄຄ່ານ ອຄາ/ອ໕ວ໕ ລີລັດສູ້ຊື່ 1	୩୮୲୪୮୪୮୬୦ . ଏ−୭୫୬.ଶାଣା≪ଶାଅପ ୮=ଇମଙ୍ ଶାଇଷମେହାରି	
	ยุทธศาสตร์นี่ ๓ (ะสังคมแห่งชาติ ะment Goals : ! เละครอบคลุมใน	ิชหวัดที่ ๕ การบ เงองค์กรปกครอง โจการบ้านเมืองขึ งกันและบรรเทา	(1) (1) (1) (1) (1) (1) (1) (1) (1) (1)		ายผู้บระถงท	เพื่อให้	ประชาชนใน	พื้นที่มีสถานที่	ออกกำลังกาย	และกิจกรรม	ต้านกีฬา ะ	น่นทนาการ	เหยทางเกถยา เสพติด	
	วัศาสตร์ชาติ ๒๐ ปี เ	ข. แผนพัฒนาเศรษฐกิจและสังคมแห่งชาติ ฉบับที่ ๑๙ ค. Sustainable Development Goals : SDGs เป้ ⁻ ประสิทธิภาพ รับผิดชอบ และครอบคลุมในทุกระดับ	รศาสตร์การพัฒนาจั ศาสตร์การพัฒนาขะ ศาสตร์ การบริหาร์ ร์ที่ ๒ พัฒนางานป้อ	(0) MM 4 101		e1.117e.119	โครงการก่อสร้าง	สนามฟุตบอล	หญ้าเทียม	ต คน ชุมชน	น้อยสันติ หมู่ ๖	ບ້າนกุสุมาลย์ ໍ	ອາເກຍກຸສຸມາຄຍ ຕໍ່ຕະເດດແຄງ	ทาบถกุรุม เถย จังหวัดสกุณนคร	ด โครงการ
	า. ยู่พถ	ข. แผน ค. Sus ประสิข	 ຊູາທຣ ອ.ຍູາທຣ ຂໍ.ຍູາທຣ ຄໍອູາທ໌ 		-13	5	6								573

රගම

୭୭୭ รับผิดชอบหลัก แบบ ผ. ๐๒/๒ หน่วยงาน กองซ่าง กองซ่าง -ประชาชนมีน้ำ -ประชาชนมีน้ำ คุณภาพดีใช้ใน คุณภาพดีไซ้ใน ผลลัพธ์ที่คาด สะอาดและมี สะอาดและมี ว่าจะได้รับ พอเพียงและ บริโภคอย่าง พอเพียงและ บริโภคอย่าง การอูปโภค การอูปโภค ทั่วถึง ทั่วถึง บาดาล,ผิว บาดาล,ผิว ดิน เพิ่ม ๑ ข. แผนพัฒนาเศรษฐกิจและสังคมแห่งชาติ ฉบับที่ ๑๓ หมุดหมายที่ ๑๑ ไทยสามารถลดความเสี่ยงและผลกระทบจากภับธรรมชาติและการเปลี่ยนแปลงสภาพ ้ กรองน้ำ กรองน้ำ ดิน เพิ่ม ศ. Sustainable Development Goals : SDGs เป้าหมายที่ ๑๓ ปฏิบัติการอย่างแร่งด่วนเพื่อต่อสู่การเปลี่ยนแปลงสภาพภูมิอากาศและผลกระทบที่เกิดขึ้น ตัวซีวัด มีเครื่อง มีเครื่อง (KPI) j S จื่อ 6 ଜାଙ୍କାଠ (หเม) จ.ยุทธศาสตร์การพัฒนาขององค์กรปกครองส่วนท้องถิ่นในเขตจังหวัดสกลนครที่ ๓ การพัฒนาหรัพยากรมนุษย์เพื่อสร้างศักยภาพในการแข่งขัน (աւտ) ଜଣ୍ଟିପଧ ı , งบประมาณและที่ผ่านมา แผนพัฒนาท้องถิ่ (พ.ศ.๒๕๖๖-๒๕๖๗๐) แก้ไขครั้งที่ ๑/๒๕๖๖ สำหรับ โครงการที่เกินศักยภาพขององค์กรปกครองส่วนท้องถิ่น (พบง) ಶ್ಲೇರಿದ เหศบาลตำบลกุสุมาลย์ อำเภอกุสุมาลย์ จังหวัดสกลนคร ৰেধধ,০০০ ৫৫৫,০০০) ଜୁଣ୍ଟ ଅଷ (ทาบ) รายละเอียดโครงการพัฒนา ဗၚသူမ (ուտ) ï ĩ ยุทธศาสตร์การพัฒนาจังหวัดที่ ๓ การพัฒนาทรัพยากรมนุษย์เพื่อสร้างศักยภาพในการแข่งขัน ก. ยุทธศาสตร์ชาติ ๒๐ ปี ยุทธศาสตร์ที่ ๓ ด้านการพัฒนาและเสริมสร้างศักภาพทรัพยากรมนุษย์ N=໑๗.๓๓๕๓๖๙^୦ E=໑୦໔.๓២໔໔໐໑^୦ N=ඉ෨ඁl.෨ඁඏඁඁඁඁ෬ඁ෮෨ඁඁ෦ඁඁ෫ඁඁඁඁ෧ඁ෫ඁඁඁ෬ඁ෧ඁ෨ඁ෯෨ඁ෨ඁ อัตโนมัติ) ขนาดเส้นผ่าศูนย์กลาง ๑.๕๕ อัตโนมัติ) ขนาดเส้นผ่าศูนย์กลาง ๑.๕๕ -ติดตั้งถังกรองน้ำบาดาล (กรอง-ล้าง -ติดตั้งถังกรองน้ำบาดาล (กรอง-ล้าง (ผลผลิตของโครงการ) เป้าหมาย ເມຫາ ສູາ ຕ.ວວ ເມຫາ ເມຫร ສູາ ຄ.ວວ ເມຫร จุดพิกัด จุดพิกัด ๓ การพัฒนาทรัพยากรมบุษย์เพื่อสร้างศักยภาพในการแข่งขั้น กลยุทธ์ที่ ๑ พัฒนาส่งเสริมให้ชุมชนสามารถพึ่งพาตนเองได้ ใช้เพื่อการอุปโภค ใช้เพื่อการอุปโภค เพื่อพัฒนาแหล่ง น้ำบาดาลขึ้นมา เพื่อพัฒนาแหล่ง ้น้ำบาดาลขึ้นมา วัตถูประสงค์ แผนงานอุตสาหกรรมและการโยธา บริโภค ບรີໂภค โครงการติดตั้งเครื่องกรองน้ำ โครงการติดตั้งเครื่องกรองน้ำ อัตโนมัติ) (จุดที่ ๒) โรงเรียน บาดาล,ผิวดิน (กรอง-ล้าง บาดาล,ผิวดิน (กรอง-ล้าง โรงเรียนอนุบาลกุสุมาลย์ อัตโนมัติ) (จุดที่ ๑) โครงการ กุสุมาลย์วิทยาคม จังหวัดสกลนคร จังหวัดสกลนคร อำเภอกุสุมาลย์ อำเภอกุสุมาลย์ ตำบลกุสุมาลย์ ตำบลกุสุมาลย์

ه

6

-15

چږ ا	
พึ่งพาตนเองไ	
ชนสามารถพึ่งข	,
มให้ซุม	
้ พัฒนาส่งเสริมให้ชุม	
พัฒนา	
ତ	
រាតមុ្យស័ក្សី	

	แผนงานอุตสาห	แผนงานอุตสาหกรรมและการโยธา									
					301521	งบประมาณและที่ผ่านมา	านมา		ł		
705		0000 Fend 66	เป้าหมาย	ଜଙ୍ ଚ୍ଚ	ଜଙ୍ଗରଜା	ಶ್ಲೇರಿದ	ष्ट्रीय	ଅଙ୍ଗ	ตัวชีวัด	ผลลัพธ์ที่คาด	หน่วยงาน
•	6 INC 49	นหยุ่การอาก	(ผลผลิตของโครงการ)	(ԱԼԱ)	(ሥሆ)	(ทาบ)	(աւռ)	(ทาง)	(KPI)	ว่าจะได้รับ	รับผิดชอบหลัก
ខ	ก โครงการติดตั้งเครื่อง	-	-ติดตั้งถังกรองน้ำบาดาล (กรอง-ล้าง	ä	હલেલ,০০০		ã		มีเครื่องกรอง	-ประชาชนมีน้ำ	กองซ่าง
	กรองน้ำบาดาล,ผิว		อัตโนมัติ) ขนาดเส้นผ่าศูนย์กลาง ๑.๕๕						น้ำบาดาล,	สะอาคและมี	
	ดิน (กรอง-ล้าง	เพื่อการอุบโภค	ເມຫຣ ຊູາ ຄ. ວວ ເມຫຣ						ผิวดิน เพิ่ม	คุณภาพดีไช้ในการ	
	อัตโนมัติ) (จุดที่ ๓)		จุดพิกัด						ତ ସ୍ୱମ	อุปโภค บริโภค	
	วัดโพนธาราม		N=ඉ෨්.෨භ්ටහාට ⁰ E=බටරේ.෨෨ඁ෬෯							อย่างพอเพียงและ	
	ตำบลกุสุมาลย์									ทั่วถึง	
	อำเภอกุสุมาลย์										୭୦
	จังหวัดสกลนคร										୭୭
	๔ โครงการติดตั้งเครื่อง		-ติดตั้งถึงกรองน้ำบาดาล (กรอง-ล้าง	9	ৰ্ধেধ,০০০		9		มีเครื่องกรอง	-ประชาชนมีน้ำ	กองช่าง
	กรองน้ำบาดาล,	น้ำบาดาลขึ้นมาใช้							น้ำบาดาล,	สะอาดและมี	
	้ ผิวดิน (กรอง-ล้าง		ເມຫຣ ຊູ່າ ຄາ.50 ເມຫຣ						ผิวดิน เพิ่ม	คุณภาพดีใช้ในการ	
_	อัตโนมัติ) (จุดที่ ๔)	-	จุดพิกัด						ର ସ୍ୱାମ	อุปโภค บริโภค	
	วัตราษฏร์บำรุง		N=෧෨ඁ.෨ඁඏඁඁඁඁඁඁඁඁඁ෭෯෧ ⁰ E=෧෮ඦ.෨෩ඁ෨෪ඁඁ෬ඁ ⁰							อย่างพอเพียงและ	
	ตำบลกุสุมาลย์									ทั่วถึง	
	อำเภอกุสุมาลย์										
	จังหวัดสกลนคร										
	๕ โครงการติดตั้งเครื่อง	รื่อง เพื่อพัฒนาแหล่ง	-ติตตั้งถึงกรองน้ำบาดาล (กรอง-ล้าง	ay a	ৰ্ধেল,০০০	ij,	ii S	1	มีเครื่องกรอง	-ประชาชนมีน้ำ	กองช่าง
	กรองน้ำบาดาล,	น้ำบาดาลขึ้นมาใช้	อัตโนมัติ) ขนาดเส้นผ่าศูนย์กลาง ๑.๕๕						น้ำบาดาล,	สะอาดและมี	
	ผิวดิน (กรอง-ล้าง		ເມສາ ຊຶ່າ ຄ.ວວ ເມສາ						ผิวดิน เพิ่ม	คุณภาพดีใช้ในการ	
	อัตโนมัติ) (จุดที่ ๕)	-	จุดพิกัด						ର ସ୍ୱାମ	อุปโภค บริโภค	
	วัดสันติกุสุมาลย์		N=໑໗.๓๓๙๗๏๑ ^୦ E=໑໐໔.๓๓๒๓๙๙ ^୦	_						อย่างพอเพียงและ	
_	ตำบลกุสุมาลย์									พัวถึง	
	อำเภอกุสุมาลย์										
	จังหวัดสกลนคร										

แบบ ผ. ๐๒∕๒

					งบประมา	งบประมาณและที่ผ่านมา	ามา				
75	โครงการ	วัตถุประสงค์	เป้าหมาย (ผลผลิตของโครงการ)	๒๕๖๖ (บาท)	ங்கீலன (பாท)	๒๕๖๘ (บาท)	ங்கூல (யாท)	๒๕๗๐ (บาท)	ສ້ງ " ນັ່ງທີ່ (KPI)	ผลลัพธ์ที่คาด ว่าจะได้รับ	หน่วยงาน รับผิดชอบหลัก
3 Q	โครงการติดตั้งเครื่อง กรองน้ำบาตาล, ผิวดิน (กรอง-ล้าง อัตโนมัติ) (จุดที่ ๖) สำนักงานเทศบาล ตำบลกุสุมาลย์ อัตโนมัติ) (จุดที่ ๗) โรงฆ่าสัตว์เทศบาล ตำบลกุสุมาลย์ อำเภอกุสุมาลย์ จังหวัดสกลนคร	เพื่อพัฒนาแหล่ง น้ำบาดาลขึ้นมาใช้ เพื่อการอุปโภค บริโภค เพื่อการอุปโภค บริโภค	-ติดตั้งถังกรองน้ำบาดาล (กรอง-ล้าง อัตโนมัติ) ขนาดเส้นผ่าศูนย์กลาง ๑.๕๕ เมตร สูง ๓.๖๐ เมตร จุดพิกัด N=๏๗.๓๒๘๗๖๔ ⁰ E=๑๐๔.๓๔๔๕๏๒ ⁰ -ติดตั้งถังกรองน้ำบาดาล (กรอง-ล้าง อัตโนมัติ) ขนาดเส้นผ่าศูนย์กลาง ๑.๕๕ เมตร สูง ๓.๖๐ เมตร จุดพิกัต N=๑๗.๓๔๐๒๒๑ ⁰ E=๑๐๔.๓๒๘๘๑๔ ⁰		هَدَة الا الا الا الا الا الا الا الا الا ال	10 10 az	ь. ь	6 5	มีเครื่องกรอง น้ำบาดาล, ผิวดิน เพิ่ม ๑ จุด ผิวดิน เพิ่ม ๑ จุด	-ประชาชนมีน้ำ สะอาดและมี คุณภาพดีใช้ใน บริโภคอย่าง พ่วถึง -ประชาชนมีน้ำ คุณภาพดีใช้ใน การอุปโภค บริโภคอย่าง พ่วถึง พัวถึง	มดิต มายงสา่าง มายงสา่าง
57N	I ๗ โครงการ				ຫ,໔໔ຫ,୦୦୦						

แบบ ผ ๐๓

บัญชีครุภัณฑ์ สำหรับที่ไม่ได้ดำเนินการจัดทำเป็นโครงการพัฒนาท้องถิ่น แผนพัฒนาท้องถิ่น พ.ศ.๒๕๖๖-๒๕๗๐ แก้ไขครั้งที่ ๑/๒๕๖๖ เทศบาลตำบลกุสุมาลย์ อำเภอกุสุมาลย์ จังหวัดสกลนคร ประเภทครุภัณฑ์

๑.ประเภทครุภัณฑ์สำนักงาน

๑.๑ กลยุทธ์ พัฒนาองค์กรและบุคลากร

-9 2

									-	
		เป้าหมาย		9	งบประมาณ			ผลที่คาดว่า	หนายจาน	
-75	วัสดุ	(ผลผลิตของครุภัณฑ์)	මඳී්වත	୭୯୦୩	මඳීවය	୭୯୦୯	୭୯୩୦	จะได้รับ	รับผิดชอบหลัก	
	-		(ԱԼՈ)	(ทาบ)	(นน)	(ԱԼՄ)	(บลาท)			1
 	เกาอิ เกาอิ	เก้าอี่ผู้บริหาร ชนิดล้อเลื่อน จำนวน	මහ,මටට					เพิ่มประสิทธิภาพการ	สำนักปลัดฯ	
		๑ ตัว เก้าอี้สำนักงาน ชนิดล้อเลื่อน						ปฏิบัติงาน		
		จำนวน ๖ ตัว คุณลักษณะตามเกณฑ์								
		ราคาท้องถิ่นกำหนด								
يت ھ	เครื่องปรับอากาศ	เครื่องปรับอากาศ แบบแขวน ขนาด	ನಿ,೦೦೦					เพิ่มประสิทธิภาพการ	สำนักปลัดา	
		ไม่ต่ำกว่ ๓๖,๐๐๐ บีทียู รวมค่าติดตั้ง						ปฏิบัติงาน		
		จำนวน ๒ เครื่อง คุณลักษณะตาม								
		บัญชีราคามาตรฐานครุภัณฑ์								
		-							201501200	Τ
ទ	เครื่องปรับอากาศ	เครื่องปรับอากาศ แบบแขวน ขนาด		<u> </u>				בו זואו זגטואספכטגאן		_
		ไม่ต่ำกว่ ๓๖,๐๐๐ ปีที่ยู รวมค่าติดตั้ง						ปฏิบัติงาน		
		จำนวน ๑ เครื่อง คุณลักษณะตาม								
		บัญชีราคามาตรฐานครุภัณฑ์								

୭୭୯

æ	
5	5
19191	

(๑) แผนงานบรทางทางกานทาเบ	รงานทั่วไป							5
	เป้าหมาย			งบประมาณ			ผลที่คาดว่า	หน่วยงาน
วัสดุ	(ผลผลิตของครุภัณฑ์)	මඳී්වව	୭୯୦୩	මඳීවශ්	୭୯୦୦	୭୯୩୦	จะได้รับ	รับผิดชอบหลัก
r		(ԱԼՌ)	(หเก)	(ทาบ)	(หเก)	(บลาฑ)		
ตู้เหล็ก แบบ ๒ บาน	ตุ้เหล็ก แบบ ๒ บาน จำนวน ๓ ตู้	ଭମ୍ପ,ମ୦୦					การจัดเก็บเอกสารเป็น	กองคลัง
	คุณลักษณะตามบัญชีราคามาตรฐาน						ระเบียบเรียบร้อย/เป็น	
	ครุภัณฑ์						หมวดหมู	
	238	000,000						

-	หน่วยงาน	รับผิดชอบหลัก		กองการศึกษา		กองการศึกษา						
-	ผลพีคาดว่า	จะได้รีบ		การจัดเก็บวัสดุ อุปกรณ์ เป็นระเบียบเรียบร้อย/ ะั่ง	เปนหมวดหมู	ศูนย์พัฒนาเด็กเล็กมี	เครืองมือ เครืองเช เพอ	อานวยความสะตวกแก เด็อเล็ก				
		୭୯୩୦	(บลาท)									
		୭୯୦୦	(หเก)									
	งบประมาณ	මඳ්වශ්	(ԱԼԱ)									
	•7	୭୯୦୩	(นาบ)	මම,000								୭୦୦୦ କାଳ
		මඳී්වා	(หเก)	මම,000		ඉව,000						ണ്ട്,
ระบบการศึกษาให้ทั่วถึง าษา	เป้าหมาย	(ผลผลิตของครุภัณฑ์)	-	ตู้ส็อกเกอร์ ๖ ช่อง ขนาด ๙๐x๔๕x๙๗ cm จำนวน ๔ ตู้ คุณลักษณะตามเกณฑ์	ราคาท้องถิ่นกำหนด	พัตสมติดผนัง	-ใบพัคลมขนาค ๑๘ นิ้ว ปรับแรงลมได้	ຫ ຈັະທັບ 	-ปรับส่ายซ้าย-ขวา ได้ ๙๐ องศา	จำนวน ๑๐ ตัว คุณลักษณะตามเกณฑ์	ราคาท้องถิ่นก้าหนด	RUS
 ๑.๒ กลยุทธ์ พัฒนาจัดระบบการศึกษาให้ทั่วถึง (๑) แผนงานการศึกษา 		วัสด	e-	ตู้ลือกเกอร์		พัตถม						
		-75		6		ھ	-					

ແນນ k ວຫ

ແບບ k ໐ຓ

๒.ประเภทครภัณฑ์ยานพาหนะและขนส่ง ๒.๑ กลยุทธ์ ส่งเสริมสนับสนุนการจัดการสิ่งแวดล้อม

(๏) แผนงานเคทะและชมชน

	(0) PRM MAN 1 MPLINIA PRPIA UNA	0.01 0 10							-
		เป้าหมาย		301	งบประมาณ			ผลที่คาดว่า	หนวยงาน
-12	วัสดุ	(ผลผลิตของครุภัณฑ์)	මඳී්වත	୭୯୦୩	๒๕๖๘(บาท)	୭୯୦୦	୭୯୩୦	จะได้รับ	รับผิดชอบหลัก
			(տւո)	(นาท)		(นาท)	(บลาท)		
6	รถารรพกฑยะ ๖ ด้อ	รถบรรทกขยะ ๖ ส้อ แบบอัดท้าย			అ,డింం,ంంం			เพิ่มประสิทธิภาพการ	กองสาธารณสุขๆ
6		จ้านวน ๏ คัน คณลักษณะตาม						ปฏิบัติงานการ	
		้ำโกเชีราคามาตรสานครภัณฑ์						ให้บริการประชาชน	
4	เรื่อพ้องแขนไฟเขาอร์กลาส			m00,000				เพิ่มประสิทธิภาพการ	กองสาธารณสุขฯ
	_	_						ปฏิบัติงานการจัดการ	
		แก๊สโซลี่น ขนาดไม่น้อยกว่า ดูต						สิ่งแวคล้อมและการ	
		แรงม้า แบบหางยาวพร้อมใช้งาน						ป้องกันและบรรเทา	
		จำนวน ๒ ลำ คุณสักษณะตาม						สาธารณภัย	
		เกณฑ์ราคาท้องถิ่นกำหนด							
I		2311		m00,000	୭,໕୦୦,୦୦୦				
-									

୭୭୦

o ଷ	
2	
ແນນ	

๒.๒ กลยุทธ์ พัฒนาส่งเสริมและสนับสนุนการให้บริการสุขภาพอย่างทั่วถึง

2
Ś
2
52
Ğ
l"
5
5
٦°
7
2
5
แผนงานเคทะเ
-
્
-

	(๑) แผนงานเคหะและซุมชน	ะชุมชน						-		
		เป้าหมาย		ากก	งบประมาณ			ผลทคาดวา	นเวยงเห	
-12	วัสด	(ผลผลิตของครุภัณฑ์)	මඳී්වාව	๒๕๖๗(บาท)	මඳීවශ්	୭୯୦୦	୭୯୩୦	จะได้รับ	รับผิดชอบหลัก	
		-	(ทาท)		(นาท)	(MLU)	(บลาท)			
6	รถพยาบาลอุกเฉิน (รถกระบะ)	รถพยาบาลฉุกเฉิน (รถกระบะ) ปริมาตรกระบอกสูบไม่ต่ำกว่า ๒,๔๐๐ ซีซี หรือกำลังเครื่องยนต์ สูงสุดไม่ต่ำกว่า ๑๑๐ กิโลวัตต์ จำนวน ๑ คัน พร้อมติดตั้งอุปกรณ์ มาตรฐาน คุณลักษณะตามบัญซี ราคามาตรฐานครุภัณฑ์		ଭ,୭ ୭ ୦୦୦ ୦୦୦ ୦୦୦				เพิ่มประสิทธิภาพ การปฏิบัติงานการ ให้บริการประทาชน	กองสาธารณสุขฯ	
		23N		ම,්ම්මර,රටට						

ແປປ k ວຓ

๓.ประเภทครุภัณฑ์ไฟฟ้าและวิทยุ ๓.๑ กลยุทธ์ พัฒนาองค์กรและบุคลากร (๑) แผนงานบริหารงานทั่วไป

									-
		เป้าหมาย		7	งบประมาณ			ผลพศาดวา	หนวยงาน
75	ควัสดุ	(ผลผลิตของครุภัณฑ์)	මඳීවත	୭୯୦୬୦	මඳීවශ්	මඬ්වශ්	୭୯୩୦	ຈະໃສ້ຮັບ	รับผิดชอบหลัก
			(นาท)	(տետ)	(ԱԼՄ)	(นาน)	(บลาท)		
େ	ระบบขยายเสียงสำหรับ	ระบบขยายเสียงสำหรับการประชุม	ଜ୍ୟାର୍ଝ, ଝଁ୦୦					เพิ่มประสิทธิภาพ	สำนักปลัดฯ
	การประชุม	ประกอบด้วย						การปฏิบัติงานด้านงาน	
	σ.	-ชุดเครื่องควบคุมไมค์ประชุม ๑ เครื่อง						จัดประชุมต่างๆ เช่น	
		-ซุตไมโครโฟนประธาน ๑ ตัว						ประชุมสภา	
		-ชุดไมโครโฟนผู้ร่วมประชุม ๒๐ ตัว							
		จำนวน ๑ ซุด คุณลักษณะตามเกณฑ์							
		ราคาท้องถิ่นกำหนด							
		RCS	ଜ୍ୟାଝ,୯୦୦						

ແບບ k ໐ຓ

๔.ประเภทครุภัณฑ์การเกษตร ๔.๑ กลยุทธ์ พัฒนาส่งเสริมและสนับสนุนการให้บริการสุขภาพอย่างทั่วถึง

ł	ా	
1	G	
3	22	
1	مب	
1	5	
	2	
3	G	
	~	
	2	
	14	
	~2	
	3	
	-0	
,		
	୦	
1	\sim	

<u>ل</u> ة م	หลก	200		
หน่วยงาน	รับผิดชอบหลก			
ผลพีคาดว่า	จะได้รีป	a - - -	เพมประสทธภาพ การปฏิบัติงานด้าน สาธารณสุขในการป้องกัน การแพร่ระบาดโรคต่อติด	
	ାଇଝିଜାଠ ଁ	(บลาท)		
	ڵڡڰٚػڟ	(ทาบ)		
งบประมาณ	මඳ්වය	(นเก)		
	මඳීටභ්	(ԱԼՄ)		
	୭୯୬୬	(มน)	ම ල ර ට ට ට ට ට ට ට ට ට ට ට ට ට ට ට ට ට ට	000 මෙස්.000
เป้าหมาย	(ผลผลิตของครุภัณฑ์)		เครื่องพ่นหมอกควัน -กำลังเครื่องยนต์ไม่น้อยกว่า ๒๕ แรงม้า -ถังบรรจุน้ำมันเชื้อเพลิงไม่น้อยกว่า ๑.๒ สิตร -ถึงบรรจุน้ำยาเคมีไม่น้อยกว่า ๕ สิตร -บริมาณการฉีดพ่นน้ำยาไม่น้อยกว่า ๔๐ สิตรต่อชั่วโมง -มีอุปกรณ์พร้อมใช้งาน จำนวน ๒ เครื่อง คุณลักษณะตามบัญชี ราคามาตรฐานครุภัณฑ์	IICS
	วัสดุ		เครื่องพ่นหมอกควัน	
-	-75		6	

୦ଡଡ

	หน่วยงาน	รับผิดชอบหลัก		สำนักปลัดฯ งานป้องกันฯ	
	ผลที่คาดว่า	จะได้รับ		เพิ่มประสิทธิภาพการ ปฏิบัติงานป้องกันและ บรรเทาสาธารณภัย	
		୭୯୩୦	(บลาท)		
		මඬ්තගේ	(นเก)		
	งบประมาณ	මඳීවශ්	(นาน)		
	•7	୭୯୦୦	(տւս)		
		මඳී්වව	(տոս)	eo,ooo	ම0,000
(๑) แผนงานการรักษาความสงบภายใน	เป้าหมาย	(ผลผลิตของครุภัณฑ์)		เสื่อยโซ่ยนต์ จำนวน ๑ เครื่อง มีรายละเอียดดังนี้ -เป็นเครื่องเสื่อยยนต์ชนิดเครื่องเบนซิน ๒ จังหวะ กำลังไม่น้อยกว่า ๒.๐ แรงม้า -แผ่นบังคับโซ่ยาวไม่น้อยกว่า ๑๘ นิ้ว -ขนาดโซไม่น้อยกว่า ๓/๘ นิ้ว -ปริมาณความจุถังน้ำมันไม่น้อยกว่า -ปริมาณความจุถังน้ำมันไม่น้อยกว่า ๑ -เอ๕ สิตร -อุปกรณ์มาตรฐาน: เครื่อง,แผนบังคับโซ่ เโซ่,ซุดเครื่องมือและมีใบรับประกัน ๑ ปี คุณลักษณะตามเกณฑ์ราคาท้องถิ่น กำหนด	RES
(๏) แผนงานการ		วัสดุ		តើខមមេ។ ត្	
f	-7	15		6	1

ແບບ k ໐ຓ

๔.๒ กลยุทธ์ พัฒนางานป้องกันและบรรเทาสาธารณภัย รักษาความสงบเรียบร้อย

		_										_				
	หน่วยงาน	รับผิดชอบหลัก		กองช่าง												
	ผลที่คาดว่า	จะได้รับ		ເພີ່ນປຽະสิทธิภาพการ ປຄືເຜີນາເກາະໃຫ້ເรີກາະ	ประชาชน											
		bểno	(นลาท)					9								
		මඬ්ටග්	(นเก)													
	งบประมาณ	මඬ්වශ්	(หเก)													
	•7	මඳීටභ්	(นาบ)													
		මඳීවව	(หเก)	මට,ටටට												මට,ටටට
(๑) แผนงานอุตสาหกรรมและการโยธา	เป้าหมาย	(ผลผลิตของครุภัณฑ์)		เสื้อยโซ่ยนต์ จำนวน ๑ เครื่อง วีรายคะเอียดดังขึ้	ะเป็นเครื่องเสื้อยยนต์ชนิดเครื่องเบนชิน	่ย จังหวะ กำลังไม่น้อยกว่า ๒.๐ แรงม้า	-แผ่นบังคับโซ่ยาวไม่น้อยกว่า ๑๘ นิ้ว	-ขนาดโซ้ไม่น้อยกว่า ๓/๘ นิ้ว	-ปริมาณกระบอกไมน้อยกว่า ๓๑.๘ ซีซี	-บริมาณความจุถังน้ำมันไม่น้อยกว่า	୦.២៥ ଶି ମ୍ମ ୨	-อุปกรณ์มาตรฐาน: เครื่อง,แผนบังคับโซ่	,โซ่,ซุดเครื่องมือและมีใบรับประกัน ๑ ปี	คุณลักษณะตามเกณฑ์ราคาท้องถิ่น	กำหนด	RLS
(๑) แผนงานอุตสา		ควัสดุ		ផើ១១ថ្ងៃមួយព័												
1		75		6												1

ແນນ k ວຕ

๔.๓ กลยุทธ์ พัฒนาองค์กรและบุคลากร

ل. گ	๕.ประเภทครุภัณฑ์งานบ้านงานครัว	٩ػ							
	๕.๑ กลยุทธ์ พัฒนาองค์กรและบุคลากร (_) แต่แจรแลริมกรรรราชกับไป	งค์กรและบุคลากร จางทั่วไร!							
	(@) (MM MA 1907)	13/12/10/101		30,	งบประมาณ			ผลที่คาดว่า	หน่วยงาน
-15	ควัสด	ับ (ผลผลิตของครูภัณฑ์)	ම ඳීව ව	୭୯୦୩	୭୯୬୯	୭୯୦୯	୭୯୩୦	จะได้รับ	รับผิดชอบหลัก
:			(տւտ)	(ԱԼՈ)	(หนา)	(ԱԼՄ)	(นนา)		
6	เครื่องตัดแต่งพุ่มไม้	เครื่องตัดแต่งพุ่มไม้ ขนำด ๒๒ นิ้วเป็นเครื่องตัดแต่งพุ่มไม้ - ว่ะ ร่		00,000				เพิ่มประสิทธิภาพ การปภิบัติงาน	สำนักปลัดฯ
		ซนดเซเครองยนตแบบมอยอ เหวองอนทเฉนาน ต ยู่อ ซ จังหวะ ความจุกระบอกสูบขนาดไม่น้อยกว่า ๒๑ ซีซี						ปรับปรุงภูมิพัศน์	
		เครื่องยนติขนาดเมนอยกวา o.๘ แรงมา เบมตตตขนาตเมนยย กว่า เค่อ นิ้ว ใหม็ดตัดสามารถใช้ได้ ๒ ด้าน คุณลักษณะตาม						บรเวณสานทงาน	
		บัญชีราคามาตรฐานครุภัณฑ์							
				୭୭,୦୦୦					
	ແ.່ອ ກຸຄຍຸກຣ໌ ส่งเสริมส	๕.๒ กลยุทธ์ ส่งเสริมสนับสนุนการจัดการสิ่งแวดล้อม							
	(๏) แผนงานเคหะและชุมชน	เละชุมชน							
		เป้าหมาย		<u>م</u>	งบประมาณ			ผลพคาดวา	ที่เหยิง เน
								22 C	รั้งเยื่อชองเหลี่ก

ାଚ୍ଚାର୍ กองสาธารณสุขฯ กองสาธารณสุขฯ รับผิดชอบหลัก ายเราน เพิ่มประสิทธิภาพ เพิ่มประสิทธิภาพ ปรับปรุงภูมิทัศน์ ปรับปรุงภูมิทัศน์ การปฏิบัติงาน การปฏิบัติงาน จะได้รับ ୭୯୩୦ (หเก) అడోచిం (փՐՄ) ୭୯୬୯ (ทาบ) ണ്ട്,୦୦୦ | ഒെ,୦୦୦ **000**(000 ୭୯୦୬୦ (หเม) ണ്ട,000 මඪ්ටට (หเก) 5731 เครื่องตัดแต่งพุ่มไม้ ขนาด ๒๒ นิ้ว เป็นเครื่องตัดแต่งพุ่มไม้ชนิดใช้ เครื่องยนต์แบบมือถือ ใช้เครื่องยนต์เบนซิน ๑ สูบ ๒ จังหวะ ความจุ กระบอกสูบขนาดไม่น้อยกว่า ๒๑ ซีซี เครื่องยนต์ขนาดไม่น้อยกว่า เครื่องตัดหญ้า แบบช้อแขึง เป็นเครื่องตัดหญ้าแบบสะพาย เครื่องยนต์ขนาดไม่น้อยกว่า ๑.๔ แรงม้าปริมาตรกระบอก ใช้ได้ ๒ ด้าน คุณลักษณะตามบัญชีราคามาตรฐานครุภัณฑ์ o.๘ แรงน้ำ ใบมีคตัดขนาดไม่น้อยกว่า ๒๒ นิ้ว ใบมีคตัดสามารถ จำนวน ๔ เครื่อง คุณลักษณะตามบัญชีราคามาตรฐาน (ผลผลิตของครุภัณฑ์) สูบไม่น้อยกว่า ๓๐ ซีซีพร้อมใบมีด ครุภัณฑ์ เครื่องตัดแต่งพุ่มไม้ เครื่องตัดหญ้า วัสดุ ھ 6 75

แบบ ฝ ๐๓

	นเรละแห	รับผิดชอบหลัก		กองยุทธศาสตร์ฯ						สำนักปลัดเทศบาล						
	ผลที่คาดว่า	จะได้รับ		เพิ่มประสิทธิภาพ	การปฏิบัติงานด้าน	การเผยแพร่ข้อมูลข่าวสาร				เพิ่มประสิทธิภาพ	การปฏิบัติงานการ	จัดประชุมต่างๆ และด้าน	การเผยแพร่ข้อมูลข่าวสาร			
		୭୯୩୦	(นาท)													
		මඳ්වශ්	(หเก)													
	งบประมาณ	මඳීවශ්	(หเก)													
		<u>ම </u>	(หเก)							මය්,೦೦೦						මය,೦೦೦
		මඳීවච	(หเก)	<u></u> ଜଝ,୦୦୦												ba,000
และบุคลากร ว่าไป	เป้าหมาย	(ผลผลิตของครุภัณฑ์)		เครื่องมัลติมีเดียโปรเจคเตอร์ ระดับ	XGA	Lumans จำนวน ๑ เครื่อง	คุณลักษณะตามเกณฑ์ราคากลาง	และคุณลักษณะพื้นฐานครุภัณฑ์	คอมพิวเตอร์ของกระทรวง ICT	เครื่องมัสติมีเดียโปรเจคเตอร์ ระดับ	XGA	Lumans จำนวน ๑ เครื่อง	คุณลักษณะตามเกณฑ์ราคากลาง	และคุณลักษณะพื้นฐานครุภัณฑ์	คอมพิวเตอร์ของกระทรวง ICT	231
้อ.๑ กลยุทธ์ พัฒนาองค์กรและบุคลากร (๑) แผนงานบริหารงานทั่วไป	ครุภัณฑ์			เครื่องมัสติมีเด็โปรเจคเตอร์						เครื่องมัลติมีเด็โปรเจคเตอร์						
	75			6						ھ						

ແນນ k ວຄ

๖.ປຈະເກທครภัณฑ์โฆษณาและเผยแพร่

୭୭୯

	า พากษามหรุศทหน่งสะบ.ต กลยุทธ์ พัฒนา	้พหวุ่งเนษกกพ เ ๗.๑ กลยุทธ์ พัฒนาส่งเสริมและสนับสนุนการให้บริการสุขภาพอย่างทั่วถึง	ត្រឹង							
	(๏) แผนงานสาธารณสุข	າຮຸມສູນ								_
		เป้าหมาย		30	งบประมาณ			ผลทคาดวา		
-12	วัสด	(ผลผลิตของครุภัณฑ์)	මඳී්වව	୭୯୦୩	ଜିନ୍ଦି ଅ	౷౬ఄఄఀ౿ఀ	୭୯୩୦	จะได้รับ	รับผิดชอบหลก	
			(นเก)	(ԱԼԱ)	(หเก)	(หเก)	(หเก)	2		
6	ซุดเครื่องออกกำลัง	ชุดเครื่องออกกำลังกายกลางแจ้ง เพื่อติดตั้งใน	000'000					ສ່ຈເສຣິນໃທ້ປຣະชาชน ຄືສວດແທ້ແລະຈາ ໂຄຣຄ໌	กองสาธารณสุขฯ	
	กายกลางแจ้ง	ซุมชนมเหศักดิ์รักษา ประกอบด้วย						มถุก 16 กิลเกลี่ 2013 เล		
		-อุปกรณ์ก้าวเดิน ๑ ซุต						เลื้อสร้างสุขเกาพ		
		-อุปกรณ์ฝึกเดินคู่ ๑ ชุด						៤២២៩៧៨ សេឡូ ២៨។ សេ ៩០ ទភាខាវិទ័រ ខ្មែរ		
		-อุปกรณ์ลดหน้าท้อง ๑ ชุต								_
_		-อุปกรณ์บริหารหัวใหล่ ๑ ชุด								
_		-อุปกรณ์บริหารสะโพก(แบบลูกตุ้ม) ๑ ซุต								୮
		-อุปกรณ์นั่งปั่นจักรยาน ๑ ซุด								୭୭୯
		คุณลักษณะตามเกณฑ์ราคาท้องถิ่นกำหนด								T
هر	๒ ชุดเครื่องออกกำลัง	ซุดเครื่องออกกำลังกายกลางแจ้ง เพื่อติดตั้งใน		000'000				สงเสรมเหบระชาชน มีสอวรเซ็บละอง โครค์เ		
	กายกลางแจ้ง	ชุมชนราษฏร์พัฒนา ประกอบด้วย						ุ มถุถ เหม หมือง () ไรเการออกกิวลังการเ		
		-อุปกรณ์ก้าวเดิน ๑ ซุต						6.611 1800 191 191 191 19		
		-อุปกรณ์ฝึกเดินคู่ ๑ ชุด						6M ยิ่ง 1 1 1 1 1 1 1 1 1 1 1 1 1 1 1 1 1 1 1		
_		-อุปกรณ์ลดหน้าท้อง ๑ ซุต								
		-อุปกรณ์บริหารหัวใหล่ ๑ ซุต								
		-อุปกรณ์บริหารสะโพก(แบบลูกตุ้ม) ๑ ซุต								_
		-อุปกรณ์นั่งปั้นจักรยาน ๑ ซุต								
		<u>คุณลักษณะตามเกณฑ์ราคาท้องถิ่นกำหนด</u>								1

ແບບ k ວຕ

๗.ประเภทครุภัณฑ์กีฬา

୭୭୯

		เป้าหมาย		งกา	งบประมาณ			ผลที่คาดว่า	หน่วยงาน
-15	วัสดุ	(ผลผลิตของครุภัณฑ์)	මඳී්වව	୭୯୦୩	මඳ්වශ්	୭୯୦୯	୭୯୩୦	จะได้รับ	รับผิดชอบหลัก
			(นาท)	(หเก)	(ทาท)	(นเบ)	(หเก)		
6	ชุดเครื่องออกกำลัง กายกลางแจ้ง	ซุตเครื่องออกกำลังกายกลางแจ้ง เพื่อติดตั้งใน บริเวณสนามฟุตบอบสหญ้าเทียมด้านหน้าสถานี ตำรวจภูธรกุสุมาลย์ ประกอบด้วย -อุปกรณ์ก้าวเดินคู่ ๓ ซุด -อุปกรณ์สิกเดินคู่ ๓ ซุด -อุปกรณ์บริหารสะโพก(แบบลูกตุ้ม) ๓ ซุด -อุปกรณ์นั่งปั่นจักรยาน ๓ ซุด -อุปกรณ์นั่งปั่นจักรยาน ๓ ซุด คุณลักษณะตามเกณฑ์ราคาท้องถิ่นกำหนด			m00,000			ส่งเสริมให้ประชาชน มีสถานที่และอุปกรณ์ ในการออกกำลังกาย เพื่อสร้างสุขภาพ ร่างกายให้แข็งแรง	กองสาธารณสุขๆ
		RES	000'000	මරට,ටටට	m00,000				

ම්මත

ແບບ k ໐ຓ

หน่วยงาน	รับผิดชอบหลัก		กองยุทธศาสตร์ฯ					กองคลัง					กองคลัง					กองคลัง					
ผลที่คาดว่า	จะได้รับ		เพิ่มประสิทธิภาพการ	ปฏิบัติงาน				เพิ่มประสิทธิภาพการ	ปฏิบัติงาน				เพิ่มประสิทธิภาพการ	ปฏิบัติงาน				เพิ่มประสิทธิภาพการ	ปฏิบัติงาน				
	୭୯୩୦	(บลาท)																					
	୭୯୦୦	(นเบ)																					
าประมาณ	මඬ්වශ්	(นเน)																					
4	୭୯୦୩	(นาท)	b¢,000																				୭୯,୦୦୦
	මඳීවච	(นาท)						<u>୭</u> ୯,୦୦୦					ဗ,၃ဝဝ					د) هراه					၈၀,၈၂၀၀
เป้าหมาย	(ผลผลิตของครุภัณฑ์)		เครื่องคอมพิวเตอร์โน๊ตบุ๊กสำหรับ	งานประมวลผล คุณลักษณะตาม	เกณฑ์ราคากลางและคุณลักษณะ	พื้นฐานครุภัณฑ์คอมพิวเตอร์ของ	กระทรวง ICT	เครื่องคอมพิวเตอร์เน็ตบุ๊กสำหรับ	งานประมวลผล คุณลักษณะตาม	ເກເນໜ້ຽາคากลางແละคุณลักษณะ	พื้นฐานครุภัณฑ์คอมพิวเตอร์ของ	กระทรวง ICT	เครื่องพิมพ์เลเซอร์ หรือ LED	ขาวดำ คุณสักษณะตามเกณฑ์ราคา	กลางและคุณลักษณะพื้นฐาน	ครุภัณฑ์คอมพิวเตอร์ของกระทรวง	וכד	เครื่องพิมพ์แบบฉิดหมึกพร้อมติดตั้ง	้ถังหมึกพิมพ์ (Ink Tank Printer)	คุณลักษณะตามเกณฑ์ราคากลาง	และคุณลักษณะพื้นฐานครุภัณฑ์	คอมพิวเตอร์ของกระทรวง ICT	2311
	วัสดุ		เครื่องคอมพิวเตอร์โน้ตบุ๊ก					เครื่องคอมพิวเตอร์โนตบุ๊ก					เครื่องพิมพ์เลเซอร์ หรือ	LED				-	พร้อมติดตั้งถังหมึกพิมพ์	(Ink Tank Printer)			
	งบประมาณ	เป้าหมาย มูลที่คาดว่า (ผลผลิตของครุภัณฑ์) ๒๕๖๖ ๒๕๖๙ ๒๕๖๙ ๒๕๗๐ จะได้รับ	้วัสตุ (ผลผลิตของครุภัณฑ์) b๕๖๖ b๕๖๗ b๕๖๙ b๕๖๙ b๕๗๐ จะได้รับ (บาท) (บาท) (บาท) (บาท) (บาท) (บาท) (บาท) (บลาท)	เป้าหมาย เป้าหมาย เสที่คาตว่า วัสตุ (ผลผลิตของครุภัณฑ์) ๒๕๖๖๖ ๒๕๖๖๙ ๒๕๖๙ ๒๕๖๙ ที่สื่องคอมพิวเตอร์โน็ตบุ๊ก เสี่ยงคอมพิวเตอร์โน็ตบุ๊กสำหรับ (บาท) (บาท) (บาท) (บาท)	หลที่คาตว่าเป้าหมายเป้าหมายหลที่คาตว่าวัสตุ(ผลผลิตของครุภัณฑ์)๒๕๖๖๗๒๕๖๗๒๕๖๘๒๕๖๙๒๕๗๐(บาท)(บาท)(บาท)(บาท)(บาท)(บาท)และปดรเครื่องคอมพิวเตอร์โน็ตบุ๊กสำทรับ๒๕,๐๐๐๒๕,๐๐๐เพิ่มประสิทธิภาพการปฏิบัติงานงานประมวลผล คุณลักษณะตามพาประมาลผล คุณลักษณะตาม๒๕,๐๐๐บริทานบฏิบัติงาน	ເມີກໝາຍເປັກໝາຍເປັກໝາຍັັດສຸ(เกณา)ເປັກເຊິ່ງເພດເພດັັດສຸ(เกณา)ເປັກ)(บาท)(บาท)(บาท)ເຄີ່ອຈາຄມພີງເຫລີ້ໃນຄູ້ເຄິ້າທີ່ກໍເບັກ)(บาท)(บาท)(บาท)ເຄີ້ອຈາຄມພີງເຫລີ້ໃນຄູ້ເຄິ້າທີ່ກໍເບັກ)(บาท)(บาท)(บาท)ເຄີ້ອຈາຄມພີງເຫລີ້ໃນຄູ້ເຄິ້າທີ່ກໍເຕັດເປັກ)(บาท)ເທີ່ມເຄີ້ອຈາຄມພີງເຫລີ້ໃນຄູ້ເຄິ້າທີ່ເປັນ)ເປັກ)(บาท)ເທີ່ມເຄີ້ອຈາຄມພີງເຫລີ້າທີ່ເປັນ)ເປັນ)ເປັນ)ເປັນເປັດເຫລີ້ ເພດເປັນ)ເປັນ)ເປັນ)ເປັນເປັດເຫລີ້ ເພດເປັນ)ເປັນ)ເປັນ)ເປັນເປັດເພດເປັນເປັນ)ເປັນເປັນເປັດເພດເປັນ)ເປັນ)ເປັນເປັນເປັດເພດເປັນ)ເປັນ)ເປັນເປັນເປັດເປັນເປັນ)ເປັນ)ເປັນ)ເປັນເປັນເປັນ)ເປັນ)ເປັນ)ເປັນ)ເປັນເປັນເປັນ)ເປັນ)ເປັນ)ເປັນ)ເປັນເປັນເປັນ)ເປັນ)ເປັນ)ເປັນ)ເປັນເປັນເປັນ)ເປັນ)ເປັນ)ເປັນ)ເປັນເປັນເປັນ)ເປັນ)ເປັນ)ເປັນ)ເປັນເປັນເປັນ)ເປັນ)ເປັນ)ເປັນ)ເປັນເປັນເປັນ)ເປັນ)ເປັນ)ເປັນ)ເປັນເປັນເປັນ)ເປັນ)ເປັນ)ເປັນ)ເປັນເປັນເປັນ)ເປັນ)ເປັນ)ເປັນ<	 เป้าหมาย เป็ระมาลน เป็ระมาล เป็ระม	าัสิคุ เป้าหมาย เป้าหมาย เป้าหมาย เสล้กคว่า วัสคุ (ผลผลิตของกรุภณิช์) ๒๕๖๖๗ ๒๕๖๖๙ ๒๕๖๙ ๒๕๗๐ จะเดีรีบ ที่รื่องคอมพิวเตอร์โน็ตบุ๊ก เครื่องคอมพิวเตอร์โน็ตบุ๊กสำทรับ (บาท) (บาท) (บาท) (บาท) จะเดีรีบ เครื่องคอมพิวเตอร์โน็ตบุ๊กสำทรับ (บาท) (บาท) (บาท) (บาท) จะเดีรีบ เก่าประมวลผล คุณลักษณะตาม (บาท) (บาท) (บาท) (บาท) เก่าการ เก่าประมวลผล คุณลักษณะตาม (บาท) (บาท) (บาท) (บาท) เก่าการ เก่าประมวลผล คุณลักษณะตาม (บาท) (บาท) (บาท) (บาท) เก่าการ เก่าประมาสะคุณลักษณะตาม (บาท) (บาท) (บาท) (บาท) เก่าการ เก่าประมาสะครมันต์กาน เก่าประสารทรง (บาท) (บาท) เก่าการ เก่าประสำครมาน เก่าประสารทรง เก่าประสารทรง เล่าประสารทรง เก่าประสารทรง เก่าประสารมาน ทั่งรูกเล่าประสารทรง คระทรง เก่าประสารทรง เก่าประสารทรง เก่าประสารทรง กระทร	เป็าหมายเป็าหมายเสลี่คาอว่าวัสดุ(แลผลิตของครุภัณฑ์)๒๕๖๖๒๕๖๙๒๕๖๙๒๕๖๙(บาท)(บาท)(บาท)(บาท)(บาท)ฃละที่รับเครื่องคอมพิวเตอร์นึตบุ๊กสำหรับ(บาท)(บาท)(บาท)(บาท)ขะเครื่องเครื่องคอมพิวเตอร์นึตบุ๊กสำหรับ(บาท)(บาท)(บาท)(บาท)ขะเครื่องเกณฑ์ราคากสางและคุณลักษณะ๒๔,०००๒๔,०००บฏิบัติงานบฏิบัติงานทั้นฐานครุภัณฑ์คอมพิวเตอร์ของค๔,०००๒๔,०००๒๔,००บฏิบัติงานเกณฑ์ราคากสางและคุณลักษณะค๔,०००๒๔,००ค๕,00ค๕,00๒๕,00เครื่องคอมพิวเตอร์นิตบุ๊กสำหรับ๒๔,००ค๕,00ค๕,00๒๕,00ค๕,00เครื่องคอมพิวเตอร์นิตบุ๊กสำหรับค๕,000ค๕,000ค๕,000ค๕,000ค๕,000เครื่องคอมพิวเตอร์นิตบุ๊กสำหรับค๕,000ค๕,000ค๕,000คค๕,000เครื่องคอมพิวเตอร์นิตบุ๊กสำหรับค๔,000คคคคเครื่องคอมพิวเตอร์นิตบุ๊กสำหรับคคคคคเครื่องคอมพิวเตอร์นิตบุ๊กสำหรับคคคคคเครื่องคอมพิวเตอร์นิตบุ๊กสำหรับคคคคคเกรี่องคอมพิวเตอร์นิตบุ๊กสำหรับคคคคคเกรี่องคอมพิวเตอร์นิตบุคคคคคเกรี่องคอมพิวเตอร์นิตบุคคคคคเกรี่องคอมพิวเตอร์นิตบุคคคคคเกรี่องคอมพิวเตอร์นาคร์คค <t< td=""><td>เป็าหมายเป็าหมายเป้าหมายวัสดุ(ผลผลิตของครุภัณฑ์)๒๕๖๖๖๒๕๖๙๒๕๖๙๒๕๖๙(บาท)(บาท)(บาท)(บาท)(บกท)๑๕๖๐เครื่องคอมพิวเตอร์โน็ตบุ๊กเครื่องคอมพิวเตอร์โน็ตบุ๊กสำทรับ๒๕,०००๒๕,०००๒๕,००เกณฑ์ราคากลางและคุณลักษณะ๒๔,०००๒๔,०००๒๔,००เมื่าประสิทธิภาพการเกณฑ์ราคากลางและคุณลักษณะ๒๔,०००๒๔,०००๒๔,००เมื่าประสิทธิภาพการทั้นฐานครุภัณฑ์คอมพิวเตอร์ของ๒๔,०००๒๔,००๒๔,००เมื่าประสิทธิภาพการเกณฑ์ราคากลางและคุณลักษณะ๒๔,०००๒๔,००๒๔,००๒๔,००ทั้นฐานครุภัณฑ์คอมพิวเตอร์ของ๒๔,००๒๔,००๒๔,००๒๔,००กระทราง เปรี่ง๒๔,००๒๔,००๒๔,००๒๕,००กระทราง เปรี่งคราวง เรี่ง๒๔,००๒๔,००๒๔,००เรื่งคราวง เปรี่ง๒๔,००๒๔,००๒๔,००เรื่งคราวง เปรี่ง๒๔,००๒๔,००๒๔,००กระทราง เปรี่งคราวง เปรี่ง๒๔,०๐๒๔,०๐๒๔,๐๐กราง เรื่งคราวง เปรี่งคราวง๒๔,๐๐๒๔,๐๐กราง เรื่งครางคราวง๒๔,๐๐๒๔,๐๐กราง เรื่งครางคราง๒๔,๐๐๒๔,๐๐กราง เรื่งครางคราง๒๔,๐๐กราง เรื่งครางคราง๒๔,๐๐กราง เรื่งครางคราง๒๔,๐๐กราง เรื่งครางครางครางกรางครางครางครางกรางครางครางคราง<tr< td=""><td>เป้าหมาย เป้าหมาย เป้าหมาย เสลที่คาดว่า เสลที่คาดว่า วัสดุ (ผลผลิตของครุภัณฑ์) ๒๕๖๖๗ ๒๕๖๗ ๒๕๖๗ ๒๕๗๐ เครื่องคอมพิวเตอร์โน็ตบุ๊ก เครื่องคอมพิวเตอร์โน็ตบุ๊กสำหรับ (บาพ) (บาพ) (บาพ) (บกพ) เครื่องคอมพิวเตอร์โน็ตบุ๊กสำหรับ (บาพ) (บาพ) (บาพ) (บกพ) (บกพ) เครื่องคอมพิวเตอร์โน็ตบุ๊กสำหรับ (บาพ) (บาพ) (บาพ) (บกพ) (บกพ) เกณฑ์ราคากกลารและคุณลักษณะ (บาพ) (บาพ) (บาพ) (บกพ) (บกพ) เกณฑ์ราคากกลารและคุณลักษณะ คะ ๒<</td> (บาพ) (บกพ) (บกพ) เกณฑ์ราคากกลารและคุณลักษณะ คะ ๒ (บาพ) (บกพ) (บกพ) เกณฑ์ราคากลารและคุณลักษณะ คะ ๒ (บาพ) (บกพ) เพิ่มประสิทธิภานา เกร่งรากมาย เกร่งรากมาระ คะ คร บฏิบิติจาาม เกร่งรากมาระ เกร่งรากมา เกรีบตรากมา เกรีบตร บฏิบิติจาามา เกร่งรากมาระ เกร่งรากมายาระ เกร่งรากมาระ เกรีบบระ</tr<></td><td>เป้าหมาย เป้าหมาย เป้าหมาย เป้าหมาย เสกี่คาตา่า วัสตุ (แลเผลิตของกรุภัณฑ์) ๒๕๖๖๗ ๒๕๖๖๘ ๒๕๖๐ ๖๕ได้รับ เครื่องคอมพิวเตอร์ไม็ตบุ๊ก เครื่องคอมพิวเตอร์ไม็ตบุ๊ก ๒๕๖๐๐ ๒๕๖๐ ๖๕ได้รับ เครื่องคอมพิวเตอร์ไม็ตบุ๊ก เครื่องคอมพิวเตอร์ไม็ตบุ๊ก ๒๕๖๐๐ ๒๕๖๐๐ ๖๕ได้รับ เกณฑ์ราคากลางและคุณลักษณะ เบาพ) (บาพ) (บาพ) (บาพ) เปลาพา เกณฑ์ราคากลางและคุณลักษณะ คะ<</td> ๒๔,๐๐๐ คะ ๒๕๖๐ ๒๕๖๐ เกณฑ์ราคากลางและคุณลักษณะ คะ ๒๔,๐๐๐ คะ เพิ่มประสิทธิภาพการ เกณฑ์ราคากลางและคุณลักษณะ คะ คะ คะ เพิ่มบระสากริภาพการ เกลร์ร่องคอมพิวเตอร์โม็ตบุ๊กสำทร์บ คะ คะ คะ เพิ่มบระสำหริภาพการ เกละทรงราว เกละทรงราว คะ คะ เพิ่มบระสำหริภาม เกลร์ร่องคอมพิวเตอร์เมตร์ คะ คะ คะ เพิ่มบระสำหริภาม เกลร์ร่องคอมพิวเตอร์เลร่องคอมพิวเตอร์เลร่องคอมพิวเตอร์สอง คะ คะ เพิ่มบระสำหริภาม เกลร์ร่องคอมพิวเตอร์สองค</t<>	เป็าหมายเป็าหมายเป้าหมายวัสดุ(ผลผลิตของครุภัณฑ์)๒๕๖๖๖๒๕๖๙๒๕๖๙๒๕๖๙(บาท)(บาท)(บาท)(บาท)(บกท)๑๕๖๐เครื่องคอมพิวเตอร์โน็ตบุ๊กเครื่องคอมพิวเตอร์โน็ตบุ๊กสำทรับ๒๕,०००๒๕,०००๒๕,००เกณฑ์ราคากลางและคุณลักษณะ๒๔,०००๒๔,०००๒๔,००เมื่าประสิทธิภาพการเกณฑ์ราคากลางและคุณลักษณะ๒๔,०००๒๔,०००๒๔,००เมื่าประสิทธิภาพการทั้นฐานครุภัณฑ์คอมพิวเตอร์ของ๒๔,०००๒๔,००๒๔,००เมื่าประสิทธิภาพการเกณฑ์ราคากลางและคุณลักษณะ๒๔,०००๒๔,००๒๔,००๒๔,००ทั้นฐานครุภัณฑ์คอมพิวเตอร์ของ๒๔,००๒๔,००๒๔,००๒๔,००กระทราง เปรี่ง๒๔,००๒๔,००๒๔,००๒๕,००กระทราง เปรี่งคราวง เรี่ง๒๔,००๒๔,००๒๔,००เรื่งคราวง เปรี่ง๒๔,००๒๔,००๒๔,००เรื่งคราวง เปรี่ง๒๔,००๒๔,००๒๔,००กระทราง เปรี่งคราวง เปรี่ง๒๔,०๐๒๔,०๐๒๔,๐๐กราง เรื่งคราวง เปรี่งคราวง๒๔,๐๐๒๔,๐๐กราง เรื่งครางคราวง๒๔,๐๐๒๔,๐๐กราง เรื่งครางคราง๒๔,๐๐๒๔,๐๐กราง เรื่งครางคราง๒๔,๐๐กราง เรื่งครางคราง๒๔,๐๐กราง เรื่งครางคราง๒๔,๐๐กราง เรื่งครางครางครางกรางครางครางครางกรางครางครางคราง <tr< td=""><td>เป้าหมาย เป้าหมาย เป้าหมาย เสลที่คาดว่า เสลที่คาดว่า วัสดุ (ผลผลิตของครุภัณฑ์) ๒๕๖๖๗ ๒๕๖๗ ๒๕๖๗ ๒๕๗๐ เครื่องคอมพิวเตอร์โน็ตบุ๊ก เครื่องคอมพิวเตอร์โน็ตบุ๊กสำหรับ (บาพ) (บาพ) (บาพ) (บกพ) เครื่องคอมพิวเตอร์โน็ตบุ๊กสำหรับ (บาพ) (บาพ) (บาพ) (บกพ) (บกพ) เครื่องคอมพิวเตอร์โน็ตบุ๊กสำหรับ (บาพ) (บาพ) (บาพ) (บกพ) (บกพ) เกณฑ์ราคากกลารและคุณลักษณะ (บาพ) (บาพ) (บาพ) (บกพ) (บกพ) เกณฑ์ราคากกลารและคุณลักษณะ คะ ๒<</td> (บาพ) (บกพ) (บกพ) เกณฑ์ราคากกลารและคุณลักษณะ คะ ๒ (บาพ) (บกพ) (บกพ) เกณฑ์ราคากลารและคุณลักษณะ คะ ๒ (บาพ) (บกพ) เพิ่มประสิทธิภานา เกร่งรากมาย เกร่งรากมาระ คะ คร บฏิบิติจาาม เกร่งรากมาระ เกร่งรากมา เกรีบตรากมา เกรีบตร บฏิบิติจาามา เกร่งรากมาระ เกร่งรากมายาระ เกร่งรากมาระ เกรีบบระ</tr<>	เป้าหมาย เป้าหมาย เป้าหมาย เสลที่คาดว่า เสลที่คาดว่า วัสดุ (ผลผลิตของครุภัณฑ์) ๒๕๖๖๗ ๒๕๖๗ ๒๕๖๗ ๒๕๗๐ เครื่องคอมพิวเตอร์โน็ตบุ๊ก เครื่องคอมพิวเตอร์โน็ตบุ๊กสำหรับ (บาพ) (บาพ) (บาพ) (บกพ) เครื่องคอมพิวเตอร์โน็ตบุ๊กสำหรับ (บาพ) (บาพ) (บาพ) (บกพ) (บกพ) เครื่องคอมพิวเตอร์โน็ตบุ๊กสำหรับ (บาพ) (บาพ) (บาพ) (บกพ) (บกพ) เกณฑ์ราคากกลารและคุณลักษณะ (บาพ) (บาพ) (บาพ) (บกพ) (บกพ) เกณฑ์ราคากกลารและคุณลักษณะ คะ ๒<	เป้าหมาย เป้าหมาย เป้าหมาย เป้าหมาย เสกี่คาตา่า วัสตุ (แลเผลิตของกรุภัณฑ์) ๒๕๖๖๗ ๒๕๖๖๘ ๒๕๖๐ ๖๕ได้รับ เครื่องคอมพิวเตอร์ไม็ตบุ๊ก เครื่องคอมพิวเตอร์ไม็ตบุ๊ก ๒๕๖๐๐ ๒๕๖๐ ๖๕ได้รับ เครื่องคอมพิวเตอร์ไม็ตบุ๊ก เครื่องคอมพิวเตอร์ไม็ตบุ๊ก ๒๕๖๐๐ ๒๕๖๐๐ ๖๕ได้รับ เกณฑ์ราคากลางและคุณลักษณะ เบาพ) (บาพ) (บาพ) (บาพ) เปลาพา เกณฑ์ราคากลางและคุณลักษณะ คะ<	เป็าหมาย เป้าหมาย เป้าหมาย เป้าหมาย เป้าหมาย เป้าหมาย เป้าหมาย เป้าหมาย เป็สกุกคว่า วัสคุ (ผลผลิตของกรุภัณฑ์) ๒๕๖๖ ๒๕๖๖ ๒๕๖๖ ๒๕๖๖ ๒๕๖๖ ๒๕๖๖ (บาพ) (บาพ) (บาพ) (บาพ) (บาพ) (บาพ) ๑๓๖ เกลื่องกอมพิวเตอร์โน๊ตบุ๊กสำหร่าย ๒๔,๐๐๐ ๒๔,๐๐๐ ๒๔,๐๐๐ ๒๔,๐๐๐ ๒๕,๐๐๐ ๒๕,๐๐๐ ๒๕,๐๐๐ ๒๕,๐๐๐ ๒๕,๐๐๐ ๒๕,๐๐๐ ๒๕,๐๐๐ ๒๓, ๒๓๖ ๒๓, ๒๓๖ ๒๓, ๒๓๖ ๒๓, ๒๓๖ ๒๓, ๒๓๖ ๒๓, ๒๓, ๒๓, ๒๓, ๒๓, ๒๓, ๒๓, ๒๓, ๒๓, ๒๓,	หนึ่งหมาน หนึ่งหมาน วัสดุ เน้าหมาย ที่สุด (และเดิตของกรุภัณฑ์) (บาพ) (บาพ) เก่าระบาลผล คุณลักษณะตาม กณาระบาลผล คุณลักษณะตาม กณาระบาลผล คุณลักษณะตาม ทามประบาลผล คุณลักษณะตาม ทามประบาลผล คุณลักษณะตาม ทระทราง ICT เครื่องคอมพิวเตอร์นีมกุโตสำหรับ เครื่องคอมพิวเตอร์นีมกุโตสำหรับ เครื่องคอมพิวเตอร์นีมกุโนสาหรับ เครื่องคอมพิวเตอร์นีมกุโนสาหรับ เครื่องคอมพิวเตอร์นีมกุโนสาหรับ เครื่องคอมพิวเตอร์นีมกุโนสาหรับ เครื่องคอมพิวเตอร์นีมกระสุกอมกาน เครื่องคอมพิวเตอร์นีมกระสุกอมกาน เครื่องคอมพิวเตอร์นีม เครื่องหนุโนสาหระสุกอราน เกรี่องคอบ เกรี่องหนาน เกรี่องหนาน เกรี่องคว เกรี่องคว<	เป็าหมาย เป้าหมาย เป้าหมาย วัสดุ เปลตลิตของครุกันฑ์) ๒๕๖๖๗ ๒๕๖๖๗ ๒๕๖๖๗ ๒๕๖๖๗ ๒๕๖๖๗ ๒๕๖๖๗ ๒๕๖๖๗ ๒๕๖๖๗ ๒๕๖๖๗ ๒๕๖๖๗ ๒๔๗๖0 ๒๓๓๖0 ๒๓๓๖0 ๒๓๓๖0 ๒๓๓๖0 ๒๓๓๖0 ๒๓๓๖0 ๒๓๓๖0 ๒๓๓๖0 ๒๓๓๖0 ๒๓๓๖0 ๒๓๓๖0 ๒๓๓๖0 ๒๓๓๖0 ๒๓๓๖0 ๒๓๓๖0 ๒๓๓๖0 ๒๓๓๖0 ๒๓๓๖0 ๒๓๓๖0 ๒๓๓๖0 ๒๓๓๖0 ๒๓๓๖0 ๒๓๓๖0 ๒๓๓๖0	เป็าหมาย เป้าหมาย เป้าหมาย เป้าหมาย เสลที่คาคว่า เสลที่คาคว่า วัสดุ (เลลเดิตของครุภัณฑ์) ๒๔๖๖๖ ๒๔๖๖ ๒๔๖๖ ๒๔๖๖ ๒๔๖๖ ๒๔๖๖ เก่าอรามกิวเตอร์โน็ตบุ๊กคำหรับ (บาพ) (บาพ) (บาพ) (บาพ) เขาท) เขาทง เครื่องคอมทิวเตอร์โน็ตบุ๊กคำหรับ เขา (บาพ) (บาพ) (บาพ) เขา เข้าประสิทธิภาพการ เก่าประมาลเผล คุณลักษณะตาม เครื่องคอมทิวเตอร์โน็ตบุ๊กคำหรับ เขา เขา เข้าประสิทธิภาพการ เก่าอร่ากาลาวและคุณลักษณะตาม เครื่องคอมทิวเตอร์โนตบุ๊กคำหรับ เขา เข้าประสิทธิภาพการ เก่าอร่าโนตบุ๊ก เครื่องคอมทิวเตอร์ของ เขา เข้าประสิทธิภาพการ เครื่องคอมทิวเตอร์ของ เขา เข้าประสิทธิภาพการ เข้าปริบัตา เครื่องกัมบัเลเตอร์ หรือ เครื่องกัมบัเลเตอร์ หรือ เข้าประสิทธิภาพการ เข้าประสิทธิภาพการ เครื่องกัมบัเลเตอร์ หรือ เครื่องกับบ เขา เข้าปริบัตร์ เข้าปริบัตร์ เสร็งหนิมพ์เลเตอร์ หรือ เครื่องกับบ เข้า เข้าปริบัตร์ เข้าปริบัตร์ เสร็งหนิมบรรงกับ เ	นึงที่หาดทำ และที่หาดทำ ที่สุดุ (และเลิตของครุกันท์) ๒๕๖๖๖ ๒๕๖๖๖ ๒๕๖๖๖ ๒๕๖๖๖ ๒๕๖๖๖ ๒๕๖๖๖ ๒๕๖๖๖ ๒๕๖๖๖ ๒๕๖๖๖ ๒๕๖๖๖ ๒๕๖๖๖ ๒๕๖๖๖ ๒๕๖๖๖ ๒๕๖๖๖ ๒๕๖๖๖ ๑๖๖๖๖ ๑๖๖๖ ๑๖๖๖ ๑๖๖๖ ๑๖๖๖๖ ๑๖๖๖๖ ๑๖๖๖๖ ๑๖๖๖๖ ๑๖๖๖๖ ๑๖๖๖๖ ๑๖๖๖๖ ๑๖๖๖๖ ๑๖๖๖๖ ๑๖๖๖๖ ๑๖๖๖ ๑๖๖๖ ๑๖๖๖ ๑๖๖๖ ๑๖๖๖๖ ๑๖๖๖ ๑๖๖๖ ๑๖๖๖๖ ๑๖๖๖ ๑๖๖๖ ๑๖๖๖ ๑๖๖๖ ๑๖๖๖ ๑๖๖๖ ๑๖๖๖	นี่หานาย เป้าหนาย เป้าหนาย เป้าหนาย เป้าหนาย เสดีกิตคว่า เลลที่ตาคว่า ที่ส่องคณาที่นายอร์เน็ตบุ๊กสำหรับ ๒๔๖๖๖ ๒๔๖ ๒๔๖๖ ๒๔๖ ๒๔๖ ๒๔๖ ๒๔๖ ๒๔๖ ๒๔๖ ๒๔๖ ๒๓๖ ๒๓๖ ๒๓๖ ๒๖ ๒๖ ๒๓๖ ๒๓๖ ๒๓๖ ๒๖ ๒๖	เป้าหมาย เป้าหมาย เป้าหมาย เป้าหมาย เป้าหมาย เป้าหมาย เป้าหมาย หื่อส่งคยมพิมเตอริโม้ต(กุก (คสสติทองกรุกันท์) ๒๕๖๖๖ ๒๕๖๖๖ ๒๕๖๖๖ ๒๕๖๖๖ ๒๕๖๖๖ ๒๕๖๖๖ ๒๕๖๖๖ ๒๕๖๖๖ ๒๕๖๑๖ ๒๕๖๖๖ ๒๕๖๑๖ ๒๓๖ ๒๓๖ ๒๕๖๑๖ ๒๕๖๑๖ ๒๓๖ ๒๔๖๑ ๒๔๖๑ ๒๔๖๑ ๒๔๖๑ ๒๔๖๑ ๒๔๖๑ ๒๔๖๑ ๒๔๖๑ ๒๓๖๖๖ ๒๔๖๑ ๒๓๖ ๒๓๖ ๒๓๖ ๒๓๖ ๒๓๖ ๒๓๖ ๒๓๖ ๒๓๖ ๒๖ ๒๓๖ ๒๖ ๒๖ ๒๖ ๒๖ ๒๖ ๒๖ ๒๖ ๒๖ ๒๓๖ ๒๖ ๒๓๖ ๒๖ ๒๖ ๒๖ ๒๖ ๒๖ ๒๖ ๒๖ ๒๖ ๒๖	นี่กินกาย เป้าหนาย เป้าหนาย เป้าหนาย เป็าหนาย เนกเต่กคว่า เหต่กคว่า วีสตุ (และเลิตของศรุกัณฑ์) ๒๕๖๖๖ ๒๕๖๖๙ ๒๔๖๖๙ ๒๔๖๖% ๒๔๖๗ ๒๓๖๗ ๒๓๖๗ ๒๓๖๗ ๒๓๖๗ ๒๓๖๗ ๒๓๖๗ ๒๓๖๗ ๒๓๖๗ ๒๓๖๗ ๒๓๖๗ ๒๓๖๗ ๒๓๖๗ ๒๓๖๗ ๒๓๖๗ ๒๓๖๗ ๒๓๖๗	หักตุการที่ หักสูงการที่ไหกู้กล้านที่ เกาะที่	หัสดุ เป้าหมาย เป้าหมาย เบ้าหมาย เสตศึศตว่า เสตศึศตว่า รัสดุ (เลสติตของครุภัณฑ์) ๒๕๖๖๖ ๒๕๖๖๙ ๒๕๖๖๙ ๒๕๖๖๖ ๒๕๖๖ ๒๕๖๖ ๒๕๖๖ ๒๕๖๖ ๒๕๖๖ ๒๕๖๖ ๒๕๖ ๒๕๖ ๒๕๖ ๒๕๖ ๒๖ ๒๖ ๒๖ ๒๖ ๒๓ ๒๓ ๒๖ ๒๖ ๒๖ ๒๓ ๒๓ ๒๖ ๒๖ ๒๖ ๒๖ ๒๖ ๒๖ ๒๖ ๒๖	หัสถุ หัสถุ เป็พนาย เป็พนาย เป็พนาย เป็พนาย เป็พนาย หัสถุ หรือรรณะท้ายอร์โนลีปุกลำหรับ betxoit <

ແບບ ຝ ໐ຓ

๘.ประเภทครุภัณฑ์คอมพิวเตอร์หรืออิเล็กทรอนิกส์ ๔.๑ กลยุทธ์ พัฒนาองค์กรและบุคลากร ୭୭୬

			500	
พนายงาน	รับผิดชอบหลัก		สำนักปลิตฯ งานป้องกันฯ	สำนักปลัดฯ งานป้องกันฯ
ผลพิคาดว่า	จะได้รับ		เพิ่มประสิทธิการ ดูแลรักษาความ ปลอดภัย ราชการ	เพิ่มประสิทธิการ ดูแลรักษาความ ปลอดภัย ทรัพย์สินของทาง ราชการ
	୭୯୩୦	(นาบ)		
	୭୯୦୪	(หเก)		
งบประมาณ	මඳ්වශ්	(ทาบ)		
30	୭୯୦୩	(ԱԼՄ)		
	මඳීවව	(տւռ)	ຄາຄ, ວ ວວ	٩ ٩ ٩
(ป้าหมาย	(ผลผลิตของครุภัณฑ์)		ระบบกล้องวงจรปิด (CCTV) จำนวน ๒ ชุด ประกอบด้วย ๑.กล้องวงจรปิด (CCTV) จำนวน ๒ ชุด ประกอบด้วย ๑.กล้องวงจรปิด ๔ ตัว เป็นกล้องโทรทัศน์วงจรปิดเครือข่ายแบบมุมมองคงที่ สำหรับติดตั้งภายในอาคาร สำหรับใช้งานรักษาความปลอดภัยทั่วไปและงาน อึนๆมีรายละเอียดไม่น้อยกว่า ๒,๐๗๓,๐๐๐ pixel -มี freme rete ไม่น้อยกว่า ๒๕ ภาพต่อวินาที (fame per second)-เทคโนยี/RCut filter ทรือ Infrared-Cut-of (Remavable IRC) สำหรับการขั้นทึกภาพได้ ทั้งกลางวันและกลางศินโดยอัตโนมัติพร้อมอุปกรณ์และติดตั้ง ไปเนื้อยกว่า ดังนี้-เป็นอุปกรณ์และซิตตั้ง แนน ๑. เครื่อง มีรายละเอียด ไม่น้อยกว่า ดังนี้-เป็นอุปกรณ์ที่ผลิตมาเพื่อบันทึกภาพขานเครือข่าย (Network Video Recorder) แบบ ๔ ช่อง เป็นอุปกรณ์และติดตั้ง ไม่น้อยกว่า ดังนี้-เป็นอุปกรณ์ที่ผลิตมาเพื่อบันทึกภาพนกนครีองโทรทัศน์ วงจรปิตโดยแฉพาะ สามารถขั้นทึกและบีบอัตภาพได้มาตรฐาน MPEG๔ หรือ H.๒๖๔ หรือดีกว่า ได้รับมาตรฐาน Onvif (Open Network Interface) แบบ ๑๐/๑๐๐/๑๐๐๐๐/ Base-T หรือที่กว่า สามารถทำงานได้มาตรฐาน iEEE ๘๐๒.๓ลt (Power over Ethernet) ในช่องเดียวกันได้ จำนวนไม่น้อย กว่า ๖ ช่องและยาร์ดดิส HDD ไม่น้อยกว่า ๕๐๐ GB คุณลักษณะตามเกณฑ์	ราคาทองถนกาหนด ตู้ Rack ๖ U พร้อมติดตั้ง จำนวน ๑ ตู้ -ตู้ Rack ๖ U ลึก ๔๐ เชนติเมตร -นาก ๑.๐ มิลลิเมตร กระจกเป็น TEMPERED -ฝาด้านข้างถอตออกได้พร้อมติดตั้งกุญแจลี่อคได้ -มีช่องใส่พัดลม ๑ ตัว,โหลดได้ ๕๐ กิโลกรัม ขนาด ๔๐ เชนติเมตร : ๕๓๐x ๔๐๐x๓๐๐ มิลลิเมตร ราคาตามท้องถิ่นกำหนดไม่มีราคาตามมาตรฐานครุภัณฑ์
	วัสด	5	ระบบกล้องโทรพัศน์ วงจรปิด (CCTV)	ھر Rack ٹ
-			6	ه

ແບບ k ວຕ

										_	_		මම	ଝ												_	
แบบ ฝ อต	หน่วยงาน	รับผิดชอบหลัก		กองการศึกษา			1	กองกาศึกษา																			
	ผลที่คาดว่า	จะได้รับ		เพิ่มประสิทธิภาพ	การปฏิบัติงาน		-	เพิ่มประสิทธิการ	ดูแลรักษาความ	ปลอดภัยทรัพย์สิน	ของทางราชการ	และความปลอดภัย	ศูนย์ส่งเสริมและ	พัฒนาเด็กเล็กวัย	เตาะแตะเทศบาล	ตำบลกุสุมาลย์											
•		୭୯୩୦	(หะก)																								
		୭୯୬୯	(หเก)																								
	งบประมาณ	୭୯୦୯	(หเบ)																								
	3.	୭୯୦୩	(นเน)																								
		මඳීවා	(ԱՐՄ)	၏ဗ,ဝဝဝ				ඉව,೦೦೦																			
ที่กิษา	เป้าหมาย	(ผลผลิตของครุภัณฑ์)		เครื่องคอมพิวเตอร์ สำหรับงานประมวลผล แบบที่ ๒ (จอแสดง	ภาพขนาดไม่น้อยกว่า ๑๙ นิ้ว) คุณสักษณะตามเกณฑ์ราคา	กลางและคุณลักษณะพื้นฐานครุภัณฑ์คอมพิวเตอร์ของกระทรวง	ICT	ระบบกล้องวงจรปิด (CCTV) จำนวน ๑ ชุด ประกอบด้วย	 กล้องวงจรปิด ๔ ตัว เป็นกล้องโทรพัศน์วงจรปิดเครือข่าย 	แบบมุมมองคงที่สำหรับติดตั้งภายในอาคาร สำหรับใช้งานรักษา	ความปลอดภัยทั่วไปและงานอื่นๆมีรายละเอียดไม่น้อยกว่า	-มีความละเอียดของภาพสงสดไม่น้อยกว่า ๑๙๒๐x๑๐๘๐	bixel หรือไม่น้อยกว่า ๒.๐๗๓,๐๐๐ pixel	-มี freme rete ไม่น้อยกว่า ๒๕ ภาพต่อวินาที (fame per	second)	-เทคโนยี/RCut filter หรือ Infrared-Cut-of (Remavable	IRC) สำหรับการบันทึกภาพได้ทั้งกลางวันและกลางคืนโดย	ອັສໂນມັຫີพร้อมอุปกรณ์และติดตั้ง	๒.เครื่องบันทึกกล้องวงจรปิด ๘ ช่อง เป็นอุปกรณีบันทึกภาพ	ี่ ผ่านเครือข่าย(Network Video Recorder) แบบ ๘ ช่อง	จำนวน ๑ เครื่อง มีรายละเอียดไม่น้อยกว่า ดังนี้	-เป็นอุปกรณ์ที่ผลิตมาเพื่อบันทึกภาพจากกล้องโทรทัศน์วงจรปิด	โดยเฉพาะ สามารถบันทึกและบึบอัดภาพได้มาตรฐาน MPEG«	หรือ H.๒๖๔ หรือดีกว่า ได้รับมาตรฐาน	Onvif (Open Network Video Interface Forum) มีช่อง	ู่ เชื่อมต่อระบบเครือข่าย (Network Interface) แบบ	๑๐/๑๐๐/๑๐๐๐/ Base-T หรือดึกว่า สามารถทำงานได้
(๓) แผนงานการศึกษา		วัสดุ		เครื่องคอมพิวเตอร์	สำหรับงาน	ประมวลผล แบบที่ ๒		ระบบกล้องโทรพัศน์	วงจรปิด (CCTV)																		
		20-		6				ھ																	_		_

තිම්

	เป้าหมาย		งบา	งบประมาณ			ผลที่คาดว่า	หน่วยงาน	
2	(ผลผลิตของครุภัณฑ์)	ම දී ව ව	୭୯୦୩	ଜ୍ୟୁ ଜୁନ୍ଦୁ	୭୯୦୦	୭୯୩୦	จะได้รับ	รับผิดชอบหลัก	
5 0		(ทะบ)	(ทเบ)	(หเบ)	(ԱԼՄ)	(տւս)			
<u> </u>	มาตรฐาน IEEE ๘๐๒.๓at (Power over Ethernet) ในช่องเดียวกันได้								
2	จำนวนไม่น้อยกว่า ๖ ช่องและฮาร์ดดิส HDD ไม่น้อยกว่า ๕๐๐ GB *								
2	คุณลกษณะตามเกณฑราคาท้องถิ่นก้าหนด								
	ระบบกล้องวงจรปิด (CCTV) จำนวน ๑ ชุด ประกอบด้วย		ڏ0,000				เพิ่มประสิทธิ	กองกาศึกษา	
	 กล้องวงจรปิด ๖ ตัว เป็นกล้องโทรทัศน์วงจรปิดเครือข่ายแบบมุมมองคงที่ 						การดูแลรักษา		
	สำหรับติดตั้งภายในอาคาร สำหรับใช้งานรักษาความปลอดภัยทั่วไปและงาน						ความ		
	อื่นๆมีรายละเอียดไม่น้อยกว่า					_	ปลอดภัย		
	-มีความละเอียดของภาพสูงสุดไม่น้อยกว่า ๑๙๒๐๙๑๐๘๐ pixel หรือไม่น้อย						พรัพย์สินของ		
	ກງ່າ ២,໐ຑຓ,໐໐໐ pixel						พางราชการ		
	-มี freme rete ไม่น้อยกว่า ๒๕ ภาพต่อวินาที (fame per second)						และความ		
	-เทคโนยี/RCut filter หรือ Infrared-Cut-of (Remavable IRC) สำหรับการ						ปลอดภัยศูนย์	ତ୍ୟ	۰. است
	บันทึกภาพใต้ทั้งกลางวันและกลางคืนโดยอัตโนมัติพร้อมอุปกรณ์และติดตั้ง						วัฒนธรรมไท	5	
	๒.เครื่องบันทึกกล้องวงจรปิด ๘ ช่อง เป็นอุปกรณีบันทึกภาพผ่านเครือข่าย						ไส้และบริเวณ		
	(Network Video Recorder) แบบ ๘ ช่อง จำนวน ๑ เครื่อง มีรายละเอียดไม่						สนามพุตบอล		
	น้อยกว่า ดังนี้						หญ้าเทียม		
•	-เป็นอุปกรณ์ที่ผลิตมาเพื่อบันทึกภาพจากกล้องโทรทัศน์วงจรปิดโดยเฉพาะ								
	สามารถบันทึกและบีบอัดภาพได้มาตรฐาน MPEG๔ หรือ H.๒๖๔ หรือดีกว่า								
3	ได้รับมาตรฐาน Onvif (Open Network Video Interface Forum) มีช่อง								
	เชื่อมต่อระบบเครือข่าย (Network Interface) แบบ๑๐/๑๐๐/๑๐๐๐/Base-								
	T หรือดีกว่า สามารถทำงานได้มาตรฐาน IEEE ๘๐๒.๓at (Power over								
	Ethernet) ในช่องเดียวกันได้จำนวนไม่น้อยกว่า๖ ช่องและฮาร์ดดิ HDD								
3	ងៃារ័ខមកវា ៥០០ GB								
	๓.ติดตั้งสาย Lan cat๕ คุณลักษณะตามเกณฑ์ราคาท้องถิ่นกำหนด								
		هة,000	¢0,000				E		

วัสดุ โครื่องเล่นสนามเต็กเล็ก	ડેલૅં હ	เป้าหมาย							
วัล ครื่องเล่นสา	v S			101	งบประมาณ			ผลที่คาดว่า	หน่วยงาน
ครื่องเล่นสา	יי	(ผลผลิตของครุภัณฑ์)	මඳී්වා	୭୯୯୦୩	මඳීවය	୭୯୦୦	୭୯୩୦	จะได้รับ	รับผิดชอบหลัก
ครื่องเล่นสา	บบ		(นาท)	(นเน)	(ԱԼՄ)	(นาบ)	(นถาท)		
	นามเด็กเลิก	ชุดเครื่องเล่นสนามเด็กเล็ก เพื่อติดตั้ง		୭୯୦,୦୦୦				เต็กเล็กมีเครื่องเล่นเพื่อ	กองการศึกษา
		ให้ศูนย์ส่งเสริมและพัฒนาเด็กเล็กวัย						สร้างพัฒนาการสมวัย	
		เตาะแตะเทศบาลต่ำบลกุสุมาลย์							
		คุณลักษณะตามเกณฑ์ราคาท้องถิ่น							
		ก้าหนด							
		RCS		ඉඳී 0,000					

๙.๒ กลยุทธ พฒนาสงเสรมและสนบสนุนดานการทองเทยว (

	<u>ໂອຄາ</u>			สู่ขฯ						
	หน่วยงาน	รับผิดชอบหลัก		กองสาธารณสุขฯ						
	ผลที่คาดว่า	จะได้รับ		มีเครื่องเล่นสนามเด็ก	เล่นให้บริการประชาชน	ผู้มาใช้บริการ	สวนสาธารณะ	เพื่อพักผ่อนหย่อนใจ	และออกกำลังกาย	
		୭୯୩୦	(บลาท)							
		అడోచింద	(นะก)							
	งบประมาณ	මඳීවය	(ԱԼՄ)							
	36	୭୯୦୩	(นาบ)	୭୯୦,୦୦୦	_					ور ان ان ان
		ဗၕိသည	(ทาบ)							
ត្វី១	เป้าหมาย	(ผลผลิตของครุภัณฑ์)		ชุดเครื่องเล่นสนามเด็กเล็ก เพื่อติดตั้ง	ภายในสวนสาธารณะเฉลิมพระเกียรติ	คุณลักษณะตามเกณฑ์ราคาท้องถิ่น	กำหนด			ILLS
(๑) แผนงานสาธารณสุข	ครุภัณฑ์			เครื่องเล่นสนามเด็กเล็ก						
			_	6				_		

แบบ ฝ ๐๓

๙.ประเภทครุภัณฑ์สนาม

หน่วยงาน	รับผิดชอบหลัก	กองสาธารณสุขๆ	
านใ	รับผิด	ກອงสาเ	
ผลที่คาดว่า	จะได้รับ	มีเครื่องเล่นทางน้ำ ให้บริการประชาชน ผู้มาใช้บริการ สวนสาธารณะ เพื่อพักผ่อนทย่อนใจ และออกกำลังกาย	
	้๒๕๗๐ (บลาท)		
	២๕๖๙ (บาท)		
งบประมาณ	๒๕๖๘ (บาท)		
36	២๕`๖๗ (บาท)		
	ဗၕိသ (୩၂୩)	ଜନ୍ ୦, ୦୦୦ ଅକ୍ଟ୍ର,୦୦୦	b¢0,000
เป้าหมาย	(ผลผลิตของครุภัณฑ์)	จักรยานปั่นน้ำรูปสัตว์ วัสดุไฟเบอร์ กลาส จำนวน ๖ ลำ คุณลักษณะตาม ราคาท้องถิ่นกำหนด	238
าง) แพนง เนย เป็นหยุ่ม ครุภัณฑ์		จักรยานปั่นน้ำรูปสัตว์	
		6	1

ແບບ k ວຄ

๏๐.ประเภครุภัณฑ์อื่น

່ອຄາຄາ

ส่วนที่ ๔

การติดตามและประเมินผล

การติดตามและประเมินผลแผนยุทธศาสตร์

ตามพระราชบัญญัติกำหนดแผนและขั้นตอนการกระจายอำนาจให้แก่องค์กรปกครองส่วน ท้องถิ่น พ.ศ. ๒๕๔๒ ได้กำหนดให้องค์กรปกครองส่วนท้องถิ่น มีอำนาจและหน้าที่ในการจัดทำแผนพัฒนา ท้องถิ่นของตนเอง โดยในการจัดทำแผนพัฒนาขององค์กรปกครองส่วนท้องถิ่นนั้น จะต้องดำเนินการตาม ระเบียบกระทรวงมหาดไทย ว่าด้วยการจัดทำแผนพัฒนาขององค์กรปกครองส่วนท้องถิ่น พ.ศ.๒๕๔๘ และ ที่แก้ไขเพิ่มเติมถึง (ฉบับที่ ๓) พ.ศ.๒๕๖๑ ทั้งนี้ แผนพัฒนาท้องถิ่นจะต้องสอดคล้องกับแผนพัฒนาจังหวัด ยุทธศาสตร์การพัฒนาขององค์กรปกครองส่วนท้องถิ่นในเขตจังหวัด แผนพัฒนาอำเภอ แผนพัฒนาตำบล แผนพัฒนาหมู่บ้านหรือแผนชุมชน อันมีลักษณะเป็นการกำหนดรายละเอียดแผนงาน ดังนั้น จึงต้องมีการ กำหนดยุทธศาสตร์การพัฒนาขององค์กรปกครองส่วนท้องถิ่นในเขตจังหวัดขึ้น ตามกระบวนการพิจารณาจาก ประชาคมท้องถิ่นระดับจังหวัด ร่วมกับคณะกรรมการพัฒนาองค์การบริหารส่วนจังหวัด คณะกรรมการประสาน แผนพัฒนาท้องถิ่นระดับจังหวัด ผู้แทนองค์กรปกครองส่วนท้องถิ่นในเขตจังหวัด ร่วมกันจัดทำ ทบทวน หรือ เปลี่ยนแปลงยุทธศาสตร์การพัฒนาขององค์กรปกครองส่วนท้องถิ่นในเขตจังหวัด เพื่อให้การจัดทำแผนพัฒนา ขององค์กรปกครองส่วนท้องถิ่นเกิดประสิทธิภาพ ประสิทธิผล โดยนำยุทธศาสตร์การพัฒนาขององค์กรปกครอง ส่วนท้องถิ่นในเขตจังหวัดไปใช้เป็นแนวทางในการจัดทำแผนพัฒนาท้องถิ่นของตนเองได้ ต่อไป และเพื่อให้ สามารถบูรณาการกับแผนพัฒนาจังหวัด แผนปฏิบัติราชการประจำปีของจังหวัด และตอบสนองความต้องการ ของประชาชนอันจะนำไปสู้การจัดทำงบประมาณ ที่มีประสิทธิภาพในท้องถิ่นได้อย่างแท้จริง เป็นเครื่องมือ ในการพัฒนาท้องถิ่นให้เข้มแข็ง เกิดประโยชน์สูงสุดต่อประชาชนในท้องถิ่น

ดังนั้น องค์กรปกครองส่าวนท้องถิ่น จึงต้องกำหนดยุทธศาสตร์การพัฒนาขององค์กรปกครอง ส่วนท้องถิ่นให้สอดคล้องยุทธศาสตร์การพัฒนาขององค์กรปกครองส่วนท้องถิ่นในเขตจังหวัด เพื่อนำไป สู่การบูรณาการร่วมกัน ให้เกิดความสอดคล้องกับแผนพัฒนาจังหวัด สามารถเชื่อมโยงไปสู่แผนพัฒนากลุ่ม จังหวัด แผนพัฒนาภาค แผนพัฒนาเศรษฐกิจและสังคมแห่งชาติ ฉบับที่ ๑๓ แผนยุทธศาสตร์ชาติ ๒๐ ปี และ ในการจัดทำแผนพัฒนาท้องถิ่น (พ.ศ.๒๕๖๖-๒๕๗๐) จะต้องมีการติดตามและติดตามและประเมินผล ยุทธศาสตร์ เพื่อความสอดคล้องแผนพัฒนาท้องถิ่นขององค์กรปกครองส่วนท้องถิ่น ตามระเบียบ กระทรวงมหาดไทยว่าด้วยการจัดทำแผนขององค์กรปกครองส่วนท้องถิ่น พ.ศ.๒๕๔๘ และที่แก้ไขเพิ่มเติมถึง (ฉบับที่ ๓) พ.ศ.๒๕๖๑ โดยคณะกรรมการติดตามและประเมินผลแผนพัฒนาท้องถิ่น ดำเนินการอย่างน้อยปีละ ๑ ครั้ง ภายในเดือนธันวาคมของทุกปี ให้คณะกรรมการติดตามและประเมินผลแผนพัฒนาท้องถิ่น ดำเนินการอย่างน้อยปีละ ๑ ครั้ง ภายในเดือนธันวาคมของทุกปี ให้คณะกรรมการติดตามและประเมินผลแผนพัฒนาท้องถิ่น ดำเนินการอย่างน้อยปีละ ๑ กร้ง ภายในเดือนธันวาคมของทุกปี ให้คณะกรรมการติดตามและประเมินผลแผนพัฒนาท้องถิ่น ดำเงินกรอย่างน้อยปีละ จันที่งับรายงาน ผลการติดตามและประเมินผลแผนพัฒนาท้องถิ่นต่อผู้บริหารท้องถิ่น เมื่อผู้บริหาร ท้องถิ่นได้รับรายงาน ผลการติดตามและประเมินผลแผนพัฒนาท้องถิ่นต่อผู้บริหารท้องถิ่น เมื่อผู้บริหาร ห้องถิ่นได้รับรายงาน ผลการติดตามและประเมินผลแผนพัฒนาท้องถิ่นต่อน้าที่ตรวจสอบและมีความเห็น แล้ว จัดเป็นประกาศ รายละเอียดแนวทางการพิจารณา ตามหนังสือกระทรวงมหาดไทย ที่ มท ๐๘๑๐.๓/ว ๖๐๙๖๐ ลงวันที่ ๑๙ สิงหาคม ๒๕๖๕ ดังนี้

ഇണഭ്

การติดตามและประเมินผลยุทธศาสตร์เพื่อความสอดคล้องแผนพัฒนาท้องถิ่น

การติดตามและประเมินผลยุทธศาสตร์เพื่อความสอดคล้องแผนพัฒนาท้องถิ่นเป็นการให้คะแนน ของคณะกรรมการติดตามและประเมินผลแผนพัฒนาท้องถิ่น เพื่อตรวจสอบความสอดคล้องของแผนพัฒนา ท้องถิ่นกับการนำไปจัดทำงบประมาณรายจ่ายขององค์กรปกครองส่วนท้องถิ่นประจาปีงบประมาณนั้นๆ เป็นการให้คะแนนตามแบบที่กระทรวงมหาดไทยได้กำหนดไว้ ซึ่งเป็นส่วนหนึ่งของการติดตามและประเมินผล แผนพัฒนาท้องถิ่น โดยดำเนินการให้แล้วเสร็จภายในเก้าสิบวันหรือภายในเดือนธันวาคมแล้วแต่กรณี นับแต่ วันที่ประกาศใช้งบประมาณรายจ่ายประจำปี (ดำเนินการเฉพาะเมื่อมีการประกาศใช้งบประมาณรายจ่าย ประจำปีเท่านั้น) มีรายละเอียดประกอบด้วย

ประเด็นที่ต้องพิจารณา

ข้อมูลสภาพทั่วไปและข้อมูลพื้นฐานขององค์กรปกครองส่วนท้องถิ่น ๒๐ คะแนน

๒. การวิเคราะห์สภาวการณ์และศักยภาพ ๒๐ คะแนน

๓. ยุทธศาสตร์ ๖๐ คะแนน ประกอบด้วย

ต.ด ยุทธศาสตร์ชาติ ๒୦ ปี (พ.ศ. ๒๕๖๑-๒๕๘๐) ๕ คะแนน

๓.๒ แผนพัฒนาเศรษฐกิจและสังคมแห่งชาติ ๕ คะแนน

๓.๓ เป้าหมายการพัฒนาที่ยั่งยืน (Sustainable Development Goals: SDGs)

๕ คะแนน

๓.๔ ยุทธศาสตร์จังหวัด ๕ คะแนน

๓.๕ ยุทธศาสตร์การพัฒนาขององค์กรปกครองส่วนท้องถิ่นในเขตจังหวัด ๕ คะแนน

๓.๖ ยุทธศาสตร์ขององค์กรปกครองส่วนท้องถิ่น ๕ คะแนน

๓.๗ วิสัยทัศน์ ๕ คะแนน

๓.๘ กลยุทธ์ ๕ คะแนน

๓.๙ เป้าประสงค์ของแต่ละประเด็นกลยุทธ์ ๕ คะแนน

๓.๑๐ จุดยืนทางยุทธศาสตร์ (Positioning) ๕ คะแนน

๓.๑๑ แผนงาน ๕ คะแนน

๓.๑๒ ความเชื่อมโยงของยุทธศาสตร์ในภาพรวม ๕ คะแนน

รวม ๑୦୦ คะแนน

ම්භ්

แนวทางการให้คะแนนการติดตามและประเมินผลยุทธศาสตร์เพื่อความสอดคล้องแผนพัฒนา ท้องถิ่นขององค์กรปกครองส่วนท้องถิ่น

คะแนนที่ได้

ම් ක්ර

แนวทางการให้คะแนนการติดตามและประเมินผลยุทธศาสตร์เพื่อความสอดคล้องแผนพัฒนา ท้องถิ่นขององค์กรปกครองส่วนท้องถิ่น (ต่อ)

ประเด็นการพิจารณา	รายละเอียดหลักเกณฑ์	คะแนนเต็ม	คะแนนที่ได้
๒. การวิเคราะห์	๑) การวิเคราะห์ที่ครอบคลุมความเชื่อมโยง ความ	മര	
สภาวการณ์และศักยภาพ	สอดคล้องยุทธศาสตร์จังหวัด ยุทธศาสตร์การพัฒนาของ	(డి)	
	องค์กรปกครองส่วนท้องถิ่นในเขตจังหวัด ยุทธศาสตร์ของ		
	องค์กรปกครองส่วนท้องถิ่น นโยบายของผู้บริหารท้องถิ่น		
	รวมถึงความเชื่อมโยงยุทธศาสตร์ชาติ ๒๐ ปี แผนพัฒนา		
	เศรษฐกิจและสังคมแห่งชาติ และ SDGs (Bottom-		
	up/Top-down)		
	๒) การวิเคราะห์ทางสังคม เช่น ด้านแรงงาน การศึกษา	(අ)	
	สาธารณสุข ความยากจน อาชญากรรม ปัญหายาเสพติด		
	เทคโนโลยี จารีต ประเพณี วัฒนธรรม มิปัญญาท้องถิ่น		
	เป็นต้น		
	๓) การวิเคราะห์สิ่งแวดล้อม พื้นที่สีเขียว ธรรมชาติต่าง ๆ	(ه)	
	ทางภูมิศาสตร์กระบวนการหรือสิ่งที่เกิดขึ้น การประดิษฐ์		
	ที่มีผลต่อสิ่งแวดล้อมและการพัฒนา		
	 ๙) การวิเคราะห์ทางเศรษฐกิจ ข้อมูลด้านรายได้ครัวเรือน 		
	การส่งเสริมอาชีพ กลุ่มอาชีพ กลุ่มทางสังคม การพัฒนา		
	อาชีพและกลุ่มต่าง ๆ สภาพทางเศรษฐกิจและความ		
	เป็นอยู่ทั่วไป เป็นต้น		
	 ๕) การวิเคราะห์หรือผลการวิเคราะห์ศักยภาพเพื่อ 	(ه)	
	ประเมินสถานภาพการพัฒนาในปัจจุบันและอนาคต		
	ทิศทาง แนวโน้มที่จะเกิดขึ้นหรือผลที่จะเกิดขึ้นในการ		
	พัฒนาท้องถิ่น โดยใช้การวิเคราะห์เชิงเทคนิค Demand		
	(Demand Analysis)/Global Demand และ Trend		
	Analysis หรืออื่น ๆ		
๓. ยุทธศาสตร์	การกำหนดและการวิเคราะห์ยุทธศาสตร์ชาติ ๒๐ ปีที่	bo	
๓.๑ยุทธศาสตร์ชาติ ๒๐ปี	สอดคล้องกับการพัฒนาท้องถิ่นขององค์กรปกครองส่วน	(డ)	
(พ.ศ.๒๕๖๑-๒๕๘୦)	ท้องถิ่นตามประเด็นยุทธศาสตร์ชาติ ๒๐ ปี และประเด็น		
	ยุทธศาสตร์ขององค์กรปกครองส่วนท้องถิ่น		
	้ การกำหนดและการวิเคราะห์แผนพัฒนาเศรษฐกิจและ	(ه)	
และสังคมแห่งชาติ ฉบับที่	สังคมแห่งชาติที่สอดคล้องกับการพัฒนาท้องถิ่นของ		
ด๒ หรือฉบับที่ ด๓	องค์กรปกครองส่วนท้องถิ่นตามประเด็นยุทธศาสตร์หรือ		
	หมุดหมายและประเด็นยุทธศาสตร์ขององค์กรปกครอง		
	ส่วนท้องถิ่น		
_{๓.๓} เป้าหมายการพัฒนา	การกำหนดและการวิเคราะห์เป้าหมาย/เป้าประสงค์	(డ)	
ที่ยั่งยืน (Sustainable	SDGs ที่สอดคล้องกับการพัฒนาท้องถิ่นขององค์กร		
Development Goals:	ปกครองส่วนท้องถิ่นตามเป้าหมาย/เป้าประสงค์ SDGs		
SDGs)	และประเด็นยุทธศาสตร์ขององค์กรปกครองส่วนท้องถิ่น		

ເວຍ

แนวทางการให้คะแนนการติดตามและประเมินผลยุทธศาสตร์เพื่อความสอดคล้องแผนพัฒนา ท้องถิ่นขององค์กรปกครองส่วนท้องถิ่น (ต่อ)

ประเด็นการพิจารณา	รายละเอียดหลักเกณฑ์	คะแนนเต็ม	คะแนนที่ได้
๓. ยุทธศาสตร์ (ต่อ)	การกำหนดและการวิเคราะห์ยุทธศาสตร์ขององค์กร	(শু)	
๓.๔ [°] ยุทธศาสตร์จังหวัด	<u>ปกครองส่วนท้องถิ่นมีความสอดคล้องหรือเชื่อมโยงกับ</u>		
	ยุทธศาสตร์จังหวัด		
๓.๕ ยุทธศาสตร์การพัฒนา	การกำหนดและการวิเคราะห์ยุทธศาสตร์ขององค์กร	(৫)	
ขององค์กรปกครองส่วน	ปกครองส่วนท้องถิ่นสอดคล้องหรือเชื่อมโยงกับยุทธศาสตร์		
ท้องถิ่นในเขตจังหวัด	การพัฒนาขององค์กรปกครองส่วนท้องถิ่นในเขตจังหวัดที่		
	จัดทาขึ้นแบบมีส่วนร่วมขององค์การบริหารส่วนจังหวัดกับ		
	องค์กรปกครองส่วนท้องถิ่นในเขตจังหวัดที่สอดคล้องหรือ		
	เชื่อมโยงกับแผนพัฒนาจังหวัด		
๓.๖ ยุทธศาสตร์ของ	การกำหนดและการวิเคราะห์สอดคล้องกับสภาพทั่วไปและ	(ଝ)	
องค์กรปกครองส่วน	ข้อมูลพื้นฐาน สภาพสังคม เศรษฐกิจ สิ่งแวดล้อมของ		
ท้องถิ่น	ท้องถิ่น ประเด็นปัญหาการพัฒนาและแนวทางการพัฒนา		
	ที่สอดคล้องกับสภาพพื้นที่จริงและเป็นไปตามหน้าที่และ		
	อำนาจขององค์กรปกครองส่วนท้องถิ่น มีการกำหนด		
	ยุทธศาสตร์ที่สอดคล้องกับวิสัยทัศน์ที่กำหนดไว้		
๓.๗ วิสัยทัศน <i>์</i>	การกำหนดและการวิเคราะห์วิสัยทัศน์ ซึ่งมีลักษณะแสดง	(ځ)	
	สถานภาพที่องค์กรปกครองส่วนท้องถิ่นต้องการจะเป็น		
	หรือบรรลุถึงอนาคตอย่างชัดเจน สอดคล้องกับสิ่งที่จะ		
	เกิดขึ้นในอนาคต และศักยภาพที่เป็นลักษณะเฉพาะของ		
	องค์กรปกครองส่วนท้องถิ่นที่แสดงให้เห็นถึงความสัมพันธ์		
	กับโครงการพัฒนาท้องถิ่น		
๓.๘ กลยุทธ์	การกำหนดและการวิเคราะห์แสดงให้เห็นช่องทาง วิธีการ	(డ)	
	ภารกิจหรือสิ่งที่ต้องทาตามหน้าที่และอำนาจขององค์กร		
	ปกครองส่วนท้องถิ่นที่จะนาไปสู่การบรรลุวิสัยทัศน์ หรือ		
	แสดงให้เห็นถึงความชัดเจนในสิ่งที่จะดาเนินการให้บรรลุ		
	วิสัยทัศน์นั้น จากประเด็นคาถามที่สำคัญว่า ปัจจุบันเรายืน		
	อยู่ ณ จุดใด หรือปัจจุบันเรากำลังทาอะไรอยู่แล้วใน		
	อนาคตเราจะพัฒนาอะไร		
๓.๙ เป้าประสงค์ของ	การกำหนดและการวิเคราะห์เป้าประสงค์ของแต่ละ	(డి)	
แต่ละประเด็นกลยุทธ์	ประเด็นกลยุทธ์มีความสอดคล้องและสนับสนุนต่อ กลยุทธ์		
	และยุทธศาสตร์ที่จะเกิดขึ้น มุ่งหมายสิ่งหนึ่งสิ่งใดที่ชัดเจน		
	โดยองค์กรปกครองส่วนท้องถิ่นมีเป้าประสงค์ใดจะทำสิ่งใด		
	เป้าหมายการพัฒนาท้องถิ่นคืออะไร		

ම්භය

แนวทางการให้คะแนนการติดตามและประเมินผลยุทธศาสตร์เพื่อความสอดคล้องแผนพัฒนา ารปกครองส่วนท้องถิ่น (ต่อ)

ท้องถิ่นขององค์กรปกครองส่ว	นพยงถน (พย)	คะแนนเต็ม	คะแนนที่ได้
ประเด็นการพิจารณา	รายละเอียดหลักเกณฑ์	(e)	
๓. ยุทธศาสตร์ (ต่อ)	การกำหนดและการวิเคราะห์จุดยืนขององค์กรปกครอง	(œ.)	
๓.๑๐จุดยืนทางยุทธศาสตร์	ส่วนท้องถิ่นที่มีความมุ่งมั่นอันแน่วแน่ในการวางแผน		
(Positioning)	พัฒนาท้องถิ่น เพื่อให้บรรลุวิสัยทัศน์ขององค์กรปกครอง		
	ส่วนท้องถิ่น ซึ่งเกิดจากศักยภาพของพื้นที่จริง ที่จะ		
	นำไปสู่ผลสำเร็จทางยุทธศาสตร์ สิ่งที่เป็นจริงหรือมีอยู่จริง		
	คืออะไรที่จะพัฒนาให้เกิดผลสำเร็จได้		
๓.๑๑ แผนงาน	การกำหนดและการวิเคราะห์แสดงให้เห็นถึงการจำแนก	(ፈ)	
	แผนงานตามรูปแบบงบประมาณขององค์กรปกครองส่วน		
	ท้องถิ่น เป็นการวางแผนงานตามวิธีการจำแนกแผนงาน		
	การจัดทำงบประมาณให้ถูกต้องและสอดคล้องกับ		
	โครงการพัฒนาท้องถิ่นที่จะเกิดขึ้นซึ่งสอดคล้องกับ		
	วิสัยทัศน์ที่กำหนดไว้ แผนงานจะแสดงให้เห็นว่า		
	จุดมุ่งหมายเพื่อการพัฒนาในอนาคตคืออะไร งานของเรา		
	คืออะไร ถกต้องตามแผนงานหรือไม่		
๓.๑๒ ความเชื่อมโยงของ	การกำหนดและการวิเคราะห์ความเชื่อมโยงองค์รวมที	(డ)	
ยุทธศาสตร์ในภาพรวม	นำไปสู่การพัฒนาท้องถิ่นที่มาจากยุทธศาสตร์ทุกระดับ		
QUILIFI ISIVIASMOTTING DOG	ได้แก่ ยทธศาสตร์ชาติ ๒๐ ปี (พ.ศ. ๒๕๖๑-๒๕๘๐)		5
	แผนพัฒนาเศรษฐกิจและสังคมแห่งชาติ ฉบับที่ ๑๒ หรือ		
	ฉบับที่ ๑๓ SDGs แผนพัฒนาจังหวัด/กลุ่มจังหวัด/		
	แผนพัฒนาภาค ยุทธศาสตร์การพัฒนาขององค์กร		Î
	ปกครองส่วนท้องถิ่นในเขตจังหวัดและยุทธศาสตร์ของ		
	องค์กรปกครองส่วนท้องถิ่น มีความสัมพันธ์หรือเชื่อมโยง		
	กันอย่างไรเพื่อให้การพัฒนาท้องถิ่นสอดคล้องกับ		
	ยทธศาสตร์ระดับมหภาค		
รวมคะแนน	๒๐ หลักเกณฑ์/ตัวชี้วัด	ၜ၀၀	

การติดตามและประเมินผลโครงการเพื่อความสอดคล้องแผนพัฒนาท้องถิ่น

การติดตามและประเมินผลโครงการเพื่อความสอดคล้องแผนพัฒนาท้องถิ่นเป็นการให้คะแนน ของคณะกรรมการติดตามและประเมินผลแผนพัฒนาท้องถิ่นเพื่อตรวจสอบความสอดคล้องของแผนพัฒนา ท้องถิ่นกับการนำไปจัดทำงบประมาณรายจ่ายขององค์กรปกครองส่วนท้องถิ่นประจำปีงบประมาณนั้นๆ เป็น การให้คะแนนตามแบบที่กระทรวงมหาดไทยได้กำหนดไว้ซึ่งเป็นส่วนหนึ่งของการติดตามและประเมินผล แผนพัฒนาท้องถิ่น โดยดำเนินการให้แล้วเสร็จภายในเก้าสิบวันหรือภายในเดือนธันวาคมแล้วแต่กรณี นับแต่ วันที่ประกาศใช้งบประมาณรายจ่ายประจำปี (ดำเนินการเฉพาะเมื่อมีการประกาศใช้งบประมาณรายจ่าย ประจำปีเท่านั้น) มีรายละเอียดประกอบด้วย

ประเด็นที่ต้องพิจารณา

- ๑. การสรุปสถานการณ์การพัฒนา ๑๐ คะแนน
- ๒. การประเมินผลการนำแผนพัฒนาท้องถิ่นไปปฏิบัติในเชิงปริมาณ ๑๐ คะแนน
- . ๓. การประเมินผลการนำแผนพัฒนาท้องถิ่นไปปฏิบัติในเชิงคุณภาพ ๑๐ คะแนน
- ๔. ยุทธศาสตร์ กลยุทธ์ แผนงานการพัฒนา ๕ คะแนน
- ๕. โครงการพัฒนาตามแผนพัฒนาท้องถิ่น ๓๐ คะแนน ประกอบด้วย

๕.๑ ความชัดเจนของชื่อโครงการ ๕ คะแนน

๕.๒ กำหนดวัตถุประสงค์สอดคล้องกับโครงการ ๕ คะแนน

๕.๓ เป้าหมาย (ผลผลิตของโครงการ) มีความชัดเจนนำไปสู่การตั้งงบประมาณได้ ถูกต้อง ๕ คะแนน

๕.๔ มีการประมาณการราคาถูกต้องตามหลักวิธีการงบประมาณ ๕ คะแนน
 ๕.๕ มีการกำหนดตัวชี้วัด (KPI) และสอดคล้องกับวัตถุประสงค์และผลที่คาดว่าจะ
 ได้รับ ๕ คะแนน

๕.๖ ผลที่คาดว่าจะได้รับสอดคล้องกับโครงการและวัตถุประสงค์ที่กำหนดไว้ ๕ คะแนน

๖. โครงการพัฒนาที่นำไปจัดทางบประมาณรายจ่ายประจำปี ๓๕ คะแนน

๖.๑ โครงการพัฒนาท้องถิ่นที่นำไปจัดทำงบประมาณรายจ่ายประจำปีในภาพรวม ๕ คะแนน

๖.๒ โครงการพัฒนาท้องถิ่นที่นำไปจัดทำงบประมาณรายจ่ายแก้ไขปัญหาความ ยากจน ๕ คะแนน

๖.๓ โครงการพัฒนาท้องถิ่นที่นำไปจัดทำงบประมาณรายจ่ายด้านการบริหารจัดการ อนุรักษ์ทรัพยากรธรรมชาติสิ่งแวดล้อม ๕ คะแนน

๖.๔ โครงการพัฒนาท้องถิ่นที่นำไปจัดทำงบประมาณรายจ่ายเกี่ยวกับสุขภาวะ ๕ คะแนน

๖.๕ โครงการพัฒนาท้องถิ่นที่นาไปจัดทำงบประมาณรายจ่ายเกี่ยวกับด้านการศึกษา ศิลปะ ศาสนา วัฒนธรรม จารีตประเพณี และภูมิปัญญาท้อถิ่น ๕ คะแนน

๖.๖ โครงการพัฒนาท้องถิ่นที่นำไปจัดทำงบประมาณรายจ่ายเกี่ยวกับด้านโครงสร้าง พื้นฐาน ๕ คะแนน

๖.๗ โครงการพัฒนาท้องถิ่นที่นำไปจัดทำงบประมาณรายจ่ายเกี่ยวกับด้านการบริหาร จัดการน้ำ ๕ คะแนน

รวม ๑๐๐ คะแนน

แนวทางการให้คะแนนการติดตามและประเมินผลโครงการเพื่อความสอดคล้องแผนพัฒนา ท้องถิ่นขององค์กรปกครองส่วนท้องถิ่น

ประเด็นการพิจารณา	รายละเอียดหลักเกณฑ์	คะแนนเต็ม	คะแนนที่ได้
๑. การสรุปสถานการณ์	๑) การวิเคราะห์หรือผลการวิเคราะห์ศักยภาพเพื่อ	ၜဝ	
การพัฒนา	ประเมินสถานภาพการพัฒนาที่ประชาชนต้องการให้	(జ)	
	ดำเนินการและองค์กรปกครองส่วนท้องถิ่นตอบสนอง		
	ความต้องการได้โดยใช้การวิเคราะห์เชิงเทคนิค Demand		
	(Demand Analysis)/Global Demand หรืออื่นๆ เป็น		
	การวิเคราะห์โครงการเพื่อสอดคล้องกับยุทธศาสตร์และ		
	วิสัยทัศน์ขององค์กรปกครองส่วนท้องถิ่น		
	๒) การวิเคราะห์หรือผลการวิเคราะห์ศักยภาพเพื่อ	(৫)	
	ประเมินสถานภาพการพัฒนาในปัจจุบันและอนาคต		
	ทิศทาง แนวโน้มที่จะเกิดขึ้นหรือผลที่		
	จะเกิดขึ้นในการพัฒนาท้องถิ่น โดยใช้การวิเคราะห์เชิง		
	เทคนิค Trend หรือนาเทคนิค Demand (Demand		
	Analysis)/Global Demand หรืออื่น ๆ มาเชื่อมต่อ เป็น		
	การวิเคราะห์โครงการเพื่อสอดคล้องกับยุทธศาสตร์และ		
	วิสัยทัศน์ขององค์กรปกครองส่วนท้องถิ่น		
๒. การประเมินผลการ	 ๑) การกำหนดและการวิเคราะห์การควบคุมที่มีการใช้ 	ၜဝ	
นาแผนพัฒนาท้องถิ่นไป	ตัวเลขต่างๆ เพื่อนามาใช้วัดผลในเชิงปริมาณ เช่น การวัด	(๕)	
ปฏิบัติในเชิงปริมาณ	จำนวนโครงการ กิจกรรม ครุภัณฑ์ วัสดุ งานต่างๆ ก็คือ		-
	ผลผลิตเป็นไปตามที่ตั้งเป้าหมายเอาไว้หรือไม่ จำนวนที่		
	ดำเนินการจริงตามที่ได้กำหนดไว้ จานวนที่ไม่สามารถ		
	ดำเนินการได้ สามารถอธิบายได้ตามหลักประสิทธิภาพ		
	(Efficiency) ของการพัฒนาท้องถิ่นตามหน้าที่และอำนาจ	14	
	ที่ได้กำหนดไว้		
	๒) การกำหนดและการวิเคราะห์ผลกระทบ/สิ่งที่กระทบ	(&)	
	(Impact) โครงการพัฒนาท้องถิ่นที่ดำเนินการในเชิง		
	ปริมาณ (Quantitative) ที่เกิดจาก (๑) ได้มีการวิเคราะห์		
	ในเชิงปริมาณด้วยรูปแบบของข้อมูลต่าง ๆ เช่น กราฟ		
	สถิติ เป็นต้น		
_{๓.} การประเมินผลการ	๑) การกำหนดและการวิเคราะห์การประเมินประสิทธิผล	ၜဝ	
นำแผนพัฒนาท้องถิ่นไป	ของแผนพัฒนาในเชิงคุณภาพคือการนำเอาเทคนิคต่าง ๆ	(ළ)	
ปฏิบัติในเชิงคุณภาพ	มาใช้เพื่อวัดว่าภารกิจ โครงการ กิจกรรม ครุภัณฑ์ วัสดุ		
- du	งานต่าง ๆ ที่ดำเนินการในพื้นที่ ตรงต่อความต้องการของ		
	ประชาชน และเป็นไปตามหน้าที่และอำนาจ ประชาชน		
	พึงพอใจ มีความสุขจากการพัฒนาท้องถิ่น โครงการ		
	พัฒนา ครุภัณฑ์ วัสดุ		

ท้องถิ่นขององค์กรปกครองส่วนท้องถิ่น (ต่อ) คะแนนที่ได้ คะแนนเต็ม ประเด็นการพิจารณา รายละเอียดหลักเกณฑ์ การดำเนินการต่าง ๆ มีสภาพหรือลักษณะถูกต้องคงทน ๓. การประเมินผลการนา ถาวร สามารถใช้การได้ตามวัตถุประสงค์หรือไม่ ซึ่งเป็นไป แผนพัฒนาท้องถิ่นไป ตามหลักประสิทธิผล(Effectiveness) ผลการปฏิบัติ ปฏิบัติในเชิงคุณภาพ ราชการที่บรรลุวัตถุประสงค์และเป้าหมายของแผนการ (ต่อ) ปฏิบัติราชการตามที่ได้รับงบประมาณมาดาเนินการ รวมถึงสามารถเทียบเคียงกับส่วนราชการหรือหน่วยงาน อื่นได้ และเป็นไปหลักการบริหารกิจการบ้านเมืองที่ดี ๒) การกำหนดและการวิเคราะห์วิเคราะห์ผลกระทบ/สิ่งที่ กระทบ (Impact) โครงการที่ดำเนินการในเชิงคุณภาพ (Qualitative) ที่เกิดจากได้มีการวิเคราะห์ในเชิงคุณภาพ การวัดความพึงพอใจหรือวัดความสุขที่ประชาชนได้รับด้วย รูปแบบของข้อมูลต่าง ๆ เช่น กราฟสถิติ เป็นต้น ๑) การกำหนดและการวิเคราะห์กลยุทธ์ที่สอดคล้องกับ ๔. ยุทธศาสตร์ กลยุทธ์ ၜ၀ ยุทธศาสตร์ แผนงาน และงานที่จะพัฒนาท้องถิ่น แผนงานการพัฒนา (ഷ) ซึ่งผ่านการวิเคราะห์ เพื่อการพัฒนาท้องถิ่นด้วยเทคนิค การวิเคราะห์ Demand (Demand Analysis)/Global Demand/Trend หลักการบูรณาการ (Integration) หรือ อื่นๆ โดยนาไปจัดทำเป็นรูปโครงการพัฒนาท้องถิ่นที่เป็น รูปธรรม ๒) การกำหนดและการวิเคราะห์กลยุทธ์สอดคล้องกับ (డి) ยุทธศาสตร์การพัฒนาองถิ่น นำไปสู่การจัดทาโครงการ กิจกรรม ครุภัณฑ์ วัสดุในการจัดทำบริการสาธารณะหรือ กิจกรรมสาธารณะที่เป็นรูปธรรม ควรประกอบด้วยข้อมูลดังนี้ ๕. โครงการพัฒนาตาม മര് ๑) "โครงการพัฒนา" หมายความว่า โครงการที่ (ഷ) แผนพัฒนาท้องถิ่น ดำเนินการจัดทาบริการสาธารณะและกิจกรรมสาธารณะ ๕.๑ ความชัดเจนของชื่อ เพื่อให้การพัฒนาบรรลุตามวิสัยทัศน์ที่กำหนดไว้ โครงการ ๒) โครงการพัฒนาท้องถิ่นมีวัตถุประสงค์สนองต่อ ยุทธศาสตร์การพัฒนาขององค์กรปกครองส่วนท้องถิ่นและ ดำเนินการเพื่อให้การพัฒนาบรรลุตามวิสัยทัศน์ขององค์กร ู ปกครองส่วนท้องถิ่นที่กำหนดไว้ชื่อโครงการมีความชัดเจน มุ่งเน้นไปเรื่องใดเรื่องหนึ่งเป็นการเฉพาะ อ่านแล้วเข้าใจได้ ว่าจะพัฒนาอะไร หรือสิ่งที่จะทานั้นจะเกิดอะไรขึ้นใน

อนาคต

แนวทางการให้คะแนนการติดตามและประเมินผลโครงการเพื่อความสอดคล้องแผนพัฒนา

แนวทางการให้คะแนนการติดตามและประเมินผลโครงการเพื่อความสอดคล้องแผนพัฒนา ท้องถิ่นขององค์กรปกครองส่วนท้องถิ่น (ต่อ)

ประเด็นการพิจารณา	รายละเอียดหลักเกณฑ์	คะแนนเต็ม	คะแนนที่ได้
๕. โครงการพัฒนาตาม	การกำหนดวัตถุประสงค์ของโครงการต้องมีความชัดเจน	(డ)	
แผนพัฒนาท้องถิ่น (ต่อ)	(clear objective) ตอบสนองต่อโครงการพัฒนาท้องถิ่น		
๕.๒ กำหนดวัตถุประสงค์	โครงการต้องกำหนดวัตถุประสงค์สอดคล้องกับความ		
สอดคล้องกับโครงการ	เป็นมาของโครงการ สอดคล้องกับหลักการและเหตุผล		
	วิธีการดำเนินงานต้องสอดคล้องกับวัตถุประสงค์ มีความ		
	เป็นไปได้ชัดเจน มีลักษณะเฉพาะเจาะจง จะดำเนินการ		
	เพื่อสนับสนุน/ส่งเสริม ฯลฯ		
๕.๓ เป้าหมาย (ผลผลิต	สภาพที่อยากให้เกิดขึ้นในอนาคตเป็นทิศทางที่ต้องไปให้	(ه)	
ของโครงการ) มีความ	ถึงเป้าหมายต้องชัดเจน สามารถระบุจำนวนเท่าใด		
ชัดเจนนาไปสู่การตั้ง	กลุ่มเป้าหมายคืออะไร มีผลผลิตอย่างไร กลุ่มเป้าหมาย		L.
งบประมาณได้ถูกต้อง	พื้นที่ดำเนินงาน และระยะเวลาดำเนินงานลงรายละเอียด		
v	ให้ชัดเจนว่าโครงการนี้จะทำที่ไหน เริ่มต้นในช่วงเวลาใด		
	และจบลงเมื่อใด ใครคือกลุ่มเป้าหมายของโครงการ		
	หากกลุ่มเป้าหมายมีหลายกลุ่มก็ให้ระบุว่ากลุ่ม		
	เป้าหมายหลัก กลุ่มเป้าหมายรองหรือกลุ่มเป้าหมาย		
	เดียวกัน เป้าหมาย (ผลผลิตของโครงการ) จะนำไปสู่การ		
	ประมาณการราคาในช่องของ "งบประมาณ"		
๕.๔ มีการประมาณการ	๑) มีการประมาณราคาในโครงการพัฒนาท้องถิ่น	(ھ	
ราคาถูกต้องตามหลัก	เพื่อจัดทำบริการสาธารณะหรือกิจกรรมสาธารณะ		
วิธีการงบประมาณ	เพื่อประโยชน์ของประชาชนในท้องถิ่นตามหลักการพัฒนา		
	อย่างยั่งยืนมีการประมาณการราคาถูกต้องตามหลักวิธีการ		
	งบประมาณ การประมาณราคาสอดคล้องกับโครงการ		
	การจัดทำบริการสาธารณะหรือกิจกรรมสาธารณะหรือ		
	ถูกต้องตามหลักวิชาการทางช่าง หลักของราคากลาง		
	ตามพระราชบัญญัติการจัดซื้อจัดจ้างและการบริหารพัสดุ		
	ภาครัฐ พ.ศ. ๒๕๖๐ มีความโปร่งใสในการกำหนดราคา		
	้ กลางและตรวจสอบได้ในเชิงประจักษ์ การประมาณการ		
	ราคาที่เกิดจากเป้าหมาย (ผลผลิตของโครงการ)		
	๒) งบประมาณโครงการพัฒนาจะต้องคำนึงถึงหลักสำคัญ		
	๕ ประการในการจัดทำโครงการได้แก่ (๑) ความประหยัด		
	(Economy) (๒) ความมีประสิทธิภาพ (Efficiency) (๓)		
	ความมีประสิทธิผล (Effectiveness) (๔) ลดความความ		
	เหลื่อมล้าในการพัฒนาท้องถิ่นนำไปสู่ความยุติธรรม		
	(Equity) และ (๕) ความโปร่งใส (Transparency) ชัดเจน		
	ตรวจสอบได้ วัดได้ พิสูจน์ได้ว่าเป็นจริงในเวลานั้น		

୭ଙ୍କ

แนวทางการให้คะแนนการติดตามและประเมินผลโครงการเพื่อความสอดคล้องแผนพัฒนา วงอื่นขององค์กรุปกครองส่วนท้องถิ่น (ต่อ)

ท้องถิ่นขององค์กรปกครอง ประเด็นการพิจารณา	รายละเอียดหลักเกณฑ์	คะแนนเต็ม	คะแนนที่ได้
บระเตนการพัฒนาตาม ๕. โครงการพัฒนาตาม แผนพัฒนาท้องถิ่น (ต่อ) ๕.๕ มีการกำหนด ตัวชี้วัด (KPI) และ สอดคล้องกับ วัตถุประสงค์และผลที่ คาดว่าจะได้รับ	มีการกำหนดตัวชี้วัดผลงาน (Key Performance Indicator: KPI) ที่สามารถวัดได้ (measurable) ใช้บอก ประสิทธิผล (effectiveness) ใช้บอกประสิทธิภาพ (efficiency) ได้ เช่น การกำหนดความพึงพอใจ การกำหนด ร้อยละ การกำหนดอันเกิดจากผลของวัตถุประสงค์ที่เกิดสิ่ง ที่ได้รับ (การคาดการณ์ คาดว่าจะได้รับ) ตัวชี้วัดที่แสดงให้ เห็นว่าจะดำเนินการให้เกิดผลสำเร็จอย่างไรหรือผลที่คาดว่า จะได้รับอย่างไร ไม่ใช่การกำหนด KPI เป็นครั้งหนึ่ง/แห่ง หนึ่ง/หนึ่งโครงการ/ความกว้าง/ความยาว ฯลฯ	(ه)	
๕.๖ ผลที่คาดว่าจะได้ รับสอดคล้องกับ โครงการและ วัตถุประสงค์ที่กำหนดไว้	ผลที่ได้รับเป็นสิ่งที่เกิดขึ้นได้จริงจากการดำเนินงานตาม โครงการพัฒนา ซึ่งสอดคล้องกับวัตถุประสงค์ที่ตั้งไว้ การได้ผลหรือผลที่เกิดขึ้นจะต้องเท่ากับวัตถุประสงค์หรือ มากกว่าวัตถุประสงค์ซึ่งการเขียนวัตถุประสงค์ควรคำนึงถึง (๑) มีความเป็นไปได้และมีความเฉพาะเจาะจง ในการ ดำเนินงานตามโครงการ (๒) วัดและประเมินผลระดับของ ความสำเร็จได้ (๓) ระบุสิ่งที่ต้องการดำเนินงานอย่างชัดเจน และเฉพาะเจาะจงมากที่สุด และสามารถปฏิบัติได้ (๔) เป็น เหตุเป็นผลสอดคล้องกับความเป็นจริง (๕) ส่งผลต่อการบ่ง บอกเวลาได้	(৫)	
 ๖. โครงการพัฒนาที่นา ไปจัดทำงบประมาณ รายจ่ายประจำปี ๖.๑ โครงการพัฒนา ท้องถิ่นที่นำไปจัดทำ งบประมาณรายจ่าย ประจำปีในภาพรวม 	โครงการพัฒนาท้องถิ่นนำไปจัดทำงบประมาณรายจ่าย ประจำปีในภาพรวม ประกอบด้วยโครงการ กิจกรรม ครุภัณฑ์ วัสดุ งานต่าง ๆ ที่นาไปดำเนินการจัดทาบริการ สาธารณะหรือกิจกรรมสาธารณะ จำนวนไม่น้อยกว่าร้อยละ ๒๐ ของงบประมาณรายจ่ายประจำปีตามข้อบัญญัติ/ เทศบัญญัติงบประมาณรายจ่ายประจำปีที่ตั้งไว้	ണ&് (ക്ര)	
 ๖.๒ โครงการพัฒนา ท้องถิ่นที่นำไปจัดทา งบประมาณรายจ่าย แก้ไขปัญหาความยากจน 	โครงการพัฒนาท้องถิ่นที่นำไปจัดทำงบประมาณรายจ่าย ประจำปี ประกอบด้วยโครงการ กิจกรรม ครุภัณฑ์ วัสดุ งานต่าง ๆ เพื่อแก้ไขปัญหาความยากจนหรือการส่งเสริม อาชีพประชาชนในท้องถิ่น จำนวนไม่น้อยกว่าร้อยละ ๒ ของงบประมาณรายจ่ายประจำปีตามข้อบัญญัติ/เทศบัญญัติ งบประมาณรายจ่ายประจำปีที่ตั้งไว้	(œ)	

แนวทางการให้คะแนนการติดตามและประเมินผลโครงการเพื่อความสอดคล้องแผนพัฒนา ท้องถิ่นขององค์กรปกครองส่วนท้องถิ่น (ต่อ)

ประเด็นการพิจารณา	รายละเอียดหลักเกณฑ์	คะแนนเต็ม	คะแนนที่ได้
๖. โครงการพัฒนาที่นำไป	โครงการพัฒนาท้องถิ่นที่นำไปจัดทางบประมาณรายจ่าย	(జి)	
จัดทำงบประมาณรายจ่าย	ประจำปี ประกอบด้วยโครงการ กิจกรรม ครุภัณฑ์ วัสดุ		
ประจำปี (ต่อ)	งานต่างๆ เพื่อการบริหารจัดการอนุรักษ์		
๖.๓ โครงการเพื่อการ	ทรัพยากรธรรมชาติ สิ่งแวดล้อมหรือบำรุงรักษา		
พัฒนาท้องถิ่นที่นำไปจัดทำ	ทรัพยากรธรรมชาติและสิ่งแวดล้อม จำนวนไม่น้อยกว่า		
งบประมาณรายจ่ายด้าน	ร้อยละ ๒ ของงบประมาณรายจ่ายประจำปีตาม		
การบริหารจัดการอนุรักษ์	ข้อบัญญัติ/เทศบัญญัติงบประมาณรายจ่ายประจำปี		
ทรัพยากรธรรมชาติ	ที่ตั้งไว้		
สิ่งแวดล้อม			
๖.๔ โครงการเพื่อการ	โครงการพัฒนาท้องถิ่นที่นำไปจัดทำงบประมาณรายจ่าย	(๕)	
พัฒนาท้องถิ่นที่นำไปจัดทำ	ประจำปี ประกอบด้วยโครงการ กิจกรรม ครุภัณฑ์ วัสดุ		
งบประมาณรายจ่าย	งานต่างๆ ที่ดำเนินการเกี่ยวกับสุขภาวะหรือการ		
เกี่ยวกับสุขภาวะ	ดำเนินการด้านการสาธารณสุข จำนวนไม่น้อยกว่าร้อย		
ų	ละ ๒ ของงบประมาณรายจ่ายประจำปีตามข้อบัญญัติ/		
	เทศบัญญัติงบประมาณรายจ่ายประจาปีที่ตั้งไว้		
๖.๕ โครงการเพื่อการ	โครงการพัฒนาท้องถิ่นที่นำไปจัดทำงบประมาณรายจ่าย	(ه)	
พัฒนาท้องถิ่นที่นำไปจัดทำ	ประจำปี ประกอบด้วยโครงการ กิจกรรม ครุภัณฑ์ วัสดุ		
งบประมาณรายจ่าย	งานต่างๆ ที่ดำเนินการด้านการศึกษา ศิลปะ ศาสนา		
เกี่ยวกับด้านการศึกษา	วัฒนธรรม จารีตประเพณี และภูมิปัญญาท้อถิ่น จำนวน		
ศิลปะ ศาสนา วัฒนธรรม	ไม่น้อยกว่าร้อยละ ๒ ของงบประมาณรายจ่ายประจำปี		
จารีตประเพณี และภูมิ	ตามข้อบัญญัติ/เทศบัญญัติงบประมาณรายจ่ายประจำปี		
ปัญญาท้อถิ่น	ที่ตั้งไว้		
๖.๖ โครงการเพื่อการ	โครงการพัฒนาท้องถิ่นที่นำไปจัดทำงบประมาณรายจ่าย	(ه)	
พัฒนาท้องถิ่นที่นำไปจัดทำ	ประจำปี ประกอบด้วยโครงการ กิจกรรม ครุภัณฑ์ วัสดุ		
งบประมาณรายจ่าย	งานต่าง ๆ ที่ดำเนินการด้านโครงสร้างพื้นฐาน หรือการ		
เกี่ยวกับด้านโครงสร้าง	คมนาคม เช่น ก่อสร้าง ปรับปรุง ซ่อมแซมถิ่นน ฯลฯ		
พื้นฐาน	จำนวนไม่น้อยกว่าร้อยละ ๒ ของงบประมาณรายจ่าย		
di	ประจำปีตามข้อบัญญัติ/เทศบัญญัติงบประมาณรายจ่าย		
	ประจำปีที่ตั้งไว้		
๖.๗ โครงการพัฒนา		(డి)	
อ.ฒ เพรงการพัฒนา ท้องถิ่นที่นำไปจัดทำ	ประจำปี ประกอบด้วยโครงการ กิจกรรม ครุภัณฑ์ วัสดุ	(%)	
ทองถนทน แบงตุด 1 งบประมาณรายจ่าย	งานต่างๆ ที่ดำเนินการด้านการบริหารจัดการน้ำ เช่น	5	
งบบระม เณร เอง เอ เกี่ยวกับด้านการบริหาร	ก่อสร้าง ปรับปรุงแหล่งน้ำ ขุด ติดตั้ง หรือการบริหาร		
เกยากบตานการบรทาร จัดการน้ำ	กอสราง บรบบรุงแหลงนา ซุต ตตตง หรอการบรทาร จัดการน้ำรวมถึงน้ำประปา ฯลฯ จำนวนไม่น้อยกว่าร้อย		
าพแ เวน เ	งตการนารวมเงนาบระบา ฯสฯ งานวนเมนอยกว่ารอย ละ ๒ ของงบประมาณรายจ่ายประจำปีตามข้อบัญญัติ/		
	เทศบัญญัติงบประมาณรายจ่ายประจำปีที่ตั้งไว้ ๒๐ หลักเกณฑ์/ตัวชี้วัด		
รวม	๒๐ พลกเกณฑ/ตวชวด	ၜ၀၀	

๓. สรุปผลการพัฒนาท้องถิ่น

ในการจัดทำแผนพัฒนาท้องถิ่น (พ.ศ.๒๕๖๖-๒๕๗๐) ขององค์กรปกครองส่วนท้องถิ่น เพื่อใช้ เป็นเครื่องมือในการพัฒนาเป็นแนวทางในการบริหารพัฒนาท้องถิ่นให้บรรลุตามวัตถุประสงค์และเป้าหมาย เกิดประสิทธิภาพประสิทธิผลสูงสุดในการแก้ไขปัญหาให้กับประชาชน ก่อให้เกิดประโยชน์และสามารถ ตอบสนองความต้องการพัฒนาของประชาชน โดยพิจารณาบรรจุโครงการในงบประมาณรายจ่ายประจำปี งบประมาณรายจ่ายเพิ่มเติม และงบประมาณจากเงินสะสม โดยจะต้องมีการติดตามและประเมินผล แผนพัฒนาตามระเบียบกระทรวงมหาดไทย ว่าด้วยการจัดทำแผนพัฒนาขององค์กรปกครองส่วนท้องถิ่น พ.ศ. ๒๕๔๘ และที่แก้ไขเพิ่มเติมถึง (ฉบับที่ ๓) พ.ศ.๒๕๖๑ เป็นการสรุปผลในภาพรวมของท้องถิ่นเป็นการติดตาม ผลการนำยุทธศาสตร์ขององค์กรปกครองส่วนท้องถิ่น ว่าเกิดผลทั้งในเชิงปริมาณและเชิงคุณภาพอย่างไร ซึ่งสามารถวัดผลได้ทั้งเชิงสถิติต่างๆ ตาราง กราฟ และการพรรณนา ดังนี้

ด. การวัดผลในเชิงปริมาณและเชิงคุณภาพ

๑.๑ การวัดผลในเชิงปริมาณ (Quantity)

โดยเครื่องมือที่ใช้ในการติดตามและประเมินผลในเชิงปริมาณ มีดังนี้

		การวางเ	แผนพัฒ	นาท้องถิ่น (พ.ศ. ๒๔	දුවට – කඳය	lo)			
ได้กำหนดโครงการที่จะดำเนินการตามแผนพัฒนาท้องถิ่น (พ.ศ.๒๕๖๖ – ๒๕๗๐)										
ยุทธศาสตร์ อปท.	ම	むっち	ම	ද්වභ	ම	ಕೆಂಡ	ම	ಜೆ ಂನ	୭	ଝଣଠ
์ ในเขตจังหวัด	จำนวน	งบประมาณ	จำนวน	งบประมาณ	จำนวน	งบประมาณ	จำนวน	งบประมาณ	จำนวน	งบประมาณ
 ด. การพัฒนาการเกษตร และอุตสาหกรรม การเกษตรตามหลัก ปรัชญาเศรษฐกิจ 										
พอเพียง ๒. การพัฒนา การค้า การลงทุน และการ ท่องเที่ยว										
๓. การพัฒนาทรัพยากร มนุษย์เพื่อสร้างศักยภาพ ในการแข่งขัน										
 ๙. การพัฒนา ทรัพยากรธรรมชาติและ สิ่งแวดล้อมและพลังงาน แบบบูรณาการอย่าง สมดุลและยั่งยืน 										
๕. การบริหารกิจการ บ้านเมืองที่ดีตามหลัก ธรรมาภิบาลและความ มั่นคง										
รวม										

	สรปรายงานผลก	ารดำเนินก	าร ประจำปีงบา	ประมาณ พ.ศ			
	9			โครงการที่สามารถดำเนินการได้ (โครงการ)			
ลำดับที่	รายการ	โครงการ	งบประมาณ	คิดเป็นร้อยละ ของแผนพัฒนา ท้องถิ่น	คิดเป็นร้อยละ ของแผนการ ดำเนินงาน	คิดเป็นร้อยละ ของเทศ บัญญัติ+ เงินสะสม	
ଭ	บรรจุในแผนพัฒนา ท้องถิ่น						
ම	ตั้งในเทศบัญญัติ งบประมาณรายจ่าย						
តា	จากเงินสะสม						
ଝ	จัดทำแผนการ ดำเนินงาน -เทศบัญญัติ =+ -เงินสะสม =						
¢	สามารถดำเนินการได้ -เทศบัญญัติ =+ -เงินสะสม =						

พร้อมทั้งการติดตามและประเมินผลด้วยระบบ e-plan (www.dla.go.th)

๑.๒ การวัดผลในเชิงคุณภาพ (Quality)

การจัดผลเชิงคุณภาพใช้การสำรวจความพึงพอใจในการวัดผลเชิงคุณภาพโดยภาพรวม โดยได้มีการประเมินความพึงพอใจ ซึ่งการประเมินความพึงพอใจทำให้ทราบถึงผลเชิงคุณภาพในการดำเนินงาน ของเทศบาลในภาพรวม

โดยเครื่องมือที่ใช้ในการประเมินความพึงพอใจ มีดังนี้

แบบที่ ๓/๓ แบบประเมินความพึงพอใจต่อผลการดำเนินงานขององค์กรปกครองส่วนท้องถิ่น แบบที่ ๓/๔ แบบประเมินความพึงพอใจของผู้รับบริการในงานบริการขององค์กรปกครอง ส่วนท้องถิ่น (ให้หน่วยงานภายนอกดำเนินการ)

๔.ข้อเสนอแนะในการจัดทำแผนพัฒนาท้องถิ่นในอนาคต

๑. ผลกระทบนำไปสู่อนาคต

๑.๑ เกิดการพัฒนาพัฒนาที่ล่าช้า เพราะการดำเนินงานต่างๆ ขององค์กรปกครองส่วนต้อง ผ่านกระบวนการหลายขั้นตอน สลับสับซ้อน

๑.๒ ประชาชนอาจเกิดความเบื่อหน่ายกับกระบวนการจัดทำแผนที่มีความยุ่งยากมากขึ้น ๑.๓ ปัญหาอาจไม่ได้รับการแก้ไขอย่างตรงจุดเพราะข้อจำกัดของระเบียบกฎหมายที่ทำได้ยาก นางรื่องอาจทำไปได้

และบางเรื่องอาจทำไม่ได้

๒. ข้อสังเกต ข้อเสนอแนะ ผลจากการพัฒนา

๒.๑ การพัฒนาด้านโครงสร้างพื้นฐาน เช่น ถนนที่ได้มาตรฐาน ไฟฟ้าเพื่อการเกษตร ยังคง เป็นปัญหาความต้องการของคนในพื้นที่ ดังนั้นนโยบายการบริหารด้านการพัฒนาโครงสร้างพื้นฐานที่มีอยู่ยังมี ความสำคัญและจำเป็นที่ควรให้ความสำคัญ และควรพัฒนาให้ต่อเนื่องต่อไป ๒.๒ การนำโครงการในแผนพัฒนามาจัดทำงบประมาณ ควรนำลำดับความสำคัญจากการ ประชาคมมาพิจารณาประกอบด้วย เพื่อให้สอดคล้องกับความจำเป็นเร่งด่วนตามความต้องการของประชาชน และคำนึงถึงสถานะทางการคลังด้วย

๒.๓ ควรเร่งรัดให้มีการดำเนินโครงการ/กิจกรรม ที่ตั้งในเทศบัญญัติงบประมาณรายจ่ายให้ สามารถดำเนินการได้ในปีงบประมาณนั้น

๒.๔ ควรพิจารณาตั้งงบประมาณให้เพียงพอและเหมาะสมกับภารกิจแต่ละด้านที่จะต้อง ดำเนินการ ซึ่งจะช่วยลดปัญหาในการโอนเพิ่ม โอนลด โอนตั้งจ่ายรายการใหม่

୭୯୩

ภาคผนวก



ประกาศเทศบาลตำบลกุสุมาลย์ เรื่อง การประกาศใช้แผนพัฒนาท้องถิ่น (พ.ศ. ๒๕๖๖ – ๒๕๗๐) แก้ไขครั้งที่ ๑/๒๕๖๖

.....

ตามที่กระทรวงมหาดไทย ได้ให้องค์กรปกครองส่วนท้องถิ่นนำหมุดหมายในแผนพัฒนา เศรษฐกิจและสังคมแห่งชาติ ฉบับที่ ๑๓ (พ.ศ.๒๕๖๖-๒๕๗๐) มาจัดทำรายละเอียดที่มีความสอดคล้องหรือ เชื่อมโยงกับยุทธศาสตร์ชาติ ๒๐ ปี แผนพัฒนาจังหวัด/กลุ่มจังหวัด/ภาค ยุทธศาสตร์การพัฒนาขององค์กร ปกครองสวนท้องถิ่นในเขตจังหวัด และยุทธศาสตร์องค์กรปกครองส่วนท้องถิ่น ในส่วนที่ ๒ ยุทธศาสตร์ ขององค์กรปกครองส่วนท้องถิ่น และส่วนที่ ๓ การนำแผนพัฒนาท้องถิ่นไปสู่การปฏิบัติ โดยเป็นอำนาจ ของผู้บริหารท้องถิ่นในการดำเนินการตามระเบียบกระทรวงมหาดไทยว่าด้วยการจัดทำแผนพัฒนาของ องค์กรปกครองส่วนท้องถิ่น พ.ศ.๒๕๔๘ และที่แก้ไขเพิ่มเติม ข้อ ๔ และข้อ ๒๑ มาดำเนินการโดยอนุโลม และให้ใช้เป็นการแก้ไขแผนพัฒนาท้องถิ่น ทั้งนี้ ให้ดำเนินการแล้วเสร็จภายใน ๑๒๐ วันนับแต่วันประกาศ ในราชกิจนุเบกษา กรณีองค์กรปกครองส่วนท้องถิ่นไม่อาจดำเนินการแล้วเสร็จตามเวลาที่กำหนดดังกล่าว ให้ผู้บริหารท้องถิ่นดำเนินการตามที่เห็นสมควรและให้นำแนวทางการดำเนินงานตามหนังสือ กระทรวงมหาดไทย ที่ มท ๐๘๑๐.๓/ว ๖๐๘๖ ลงวันที่ ๑๙ สิงหาคม ๒๕๖๕ เรื่อง ซักซ้อมแนวทาง ปฏิบัติการใช้แผนพัฒนาท้องถิ่นขององค์กรปกครองส่วนท้องถิ่นเพื่อจัดทำบริการสาธารณะหรือกิจกรรม สาธารณะ ประกอบกับหนังสือองค์การบริหารส่วนจังหวัดสกลนคร ที่ สน ๕๑๐๐๗.๑/ว ๓๕๘๘ ลงวันที่ ๒๔ เมษายน ๒๕๖๖ เรื่อง ขอส่งยุทธศาสตร์การพัฒนา และประกาศกรอบการประสานโครงการพัฒนาของ องค์กรปกครองส่วนท้องถิ่นในเขตจังหวัดสกลนคร พ.ศ.๒๕๖๖-๒๕๗๐ ทบทวน ครั้งที่ ๑/๒๕๖๖ เพื่อให้ องค์กรปกครองส่วนท้องถิ่นในเขตจังหวัดสกลนครใช้เป็นแนวทางในการจัดทำและประสานแผนพัฒนา ท้องถิ่น (พ.ศ.๒๕๖๖-๒๕๗๐) นั้น

อาศัยอำนาจตามความในข้อ ๔ และข้อ ๒๑ แห่งระเบียบกระทรวงมหาดไทยว่าด้วยการ จัดทำแผนขององค์กรปกครองส่วนท้องถิ่น พ.ศ.๒๕๔๘ แก้ไขเพิ่มเติมถึง (ฉบับที่ ๒) พ.ศ.๒๕๕๙ และ (ฉบับที่ ๓) พ.ศ.๒๕๖๑ และหนังสือสั่งการที่เกี่ยวข้อง เทศบาลตำบลกุสุมาลย์ จึงประกาศใช้แผนพัฒนาท้องถิ่น (พ.ศ.๒๕๖๖-๒๕๗๐) แก้ไขครั้งที่ ๑/๒๕๖๖ เพื่อใช้เป็นกรอบและแนวทางในการพัฒนาเทศบาลตำบลกุสุมาลย์ ต่อไป

ประกาศ ณ วันที่ 🖉 ถู่ เดือนกรกฎาคม พ.ศ.๒๕๖๖

(นายอานนท์ จันทร์แก้ว) นายกเทศมนตรีตำบลกุสุมาลย์



ที่ มห ๐๘๑๐.๓/ว ไปโร้ ไ

กระทรวงมหาดไทย ถนนอัษฎางค์ กทม. ๑๐๒๐๐

🚿 สิงหาคม ๒๕๖๕

เรื่อง ซักซ้อมแนวทางปฏิบัติการใช้แผนพัฒนาท้องถิ่นขององค์กรปกครองส่วนท้องถิ่นเพื่อจัดทำบริการ สาธารณะหรือกิจกรรมสาธารณะ

เรียน ผู้ว่าราชการจังหวัด ทุกจังหวัด

- อ้างถึง ๑. ระเบียบกระทรวงมหาดไทยว่าด้วยการจัดทำแผนพัฒนาขององค์กรปกครองส่วนท้องถิ่น พ.ศ. ๒๕๔๘ และที่แก้ไขเพิ่มเติม
 - ๒. หนังสือกระทรวงมหาดไทย ด่วนที่สุด ที่ มท ๐๘๑๐.๓/ว ๗๔๖๗ ลงวันที่ ๑๔ ธันวาคม ๒๕๖๓
 ๓. หนังสือกระทรวงมหาดไทย ที่ มท ๐๘๑๐.๓/ว ๑๒๓๙ ลงวันที่ ๒๑ กุมภาพันธ์ ๒๕๖๕

สิ่งที่ส่งมาด้วย แนวทางปฏิบัติการใช้แผนพัฒนาท้องถิ่นขององค์กรปกครองส่วนท้องถิ่นเพื่อจัดทำบริการ สาธารณะหรือกิจกรรมสาธารณะ จำนวน ๑ ชุด

ตามที่ กระทรวงมหาดไทยซักซ้อมแนวทางการจัดทำแผนพัฒนาขององค์กรปกครอง ส่วนท้องถิ่น พ.ศ. ๒๕๖๖ – ๒๕๗๐ ตามระเบียบกระทรวงมหาดไทยว่าด้วยการจัดทำแผนพัฒนาขององค์กร ปกครองส่วนท้องถิ่น พ.ศ. ๒๕๔๘ และที่แก้ไขเพิ่มเติม รายละเอียดตามหนังสือที่อ้างถึง นั้น

กระทรวงมหาดไทยพิจารณาแล้ว เพื่อให้องค์กรปกครองส่วนท้องถิ่น สามารถจัดทำ งบประมาณรายจ่ายขององค์กรปกครองส่วนท้องถิ่น บูรณาการโครงการพัฒนาท้องถิ่นในพื้นที่ได้อย่างมี ประสิทธิภาพ เกิดประโยชน์สูงสุดต่อประชาชน อาศัยอำนาจตามข้อ ๕ แห่งระเบียบกระทรวงมหาดไทยว่าด้วย การจัดทำแผนพัฒนาขององค์กรปกครองส่วนท้องถิ่น พ.ศ. ๒๕๔๘ และที่แก้ไขเพิ่มเติม กำหนดแนวทางการ ปฏิบัติใช้แผนพัฒนาท้องถิ่นขององค์กรปกครองส่วนท้องถิ่นเพื่อจัดทำบริการสาชารณะหรือกิจกรรมสาธารณะ ตามระเบียบกระทรวงมหาดไทยว่าด้วยการจัดทำแผนพัฒนาขององค์กรปกครองส่วนท้องถิ่น พ.ศ. ๒๕๔๘ และที่แก้ไขเพิ่มเติม รายละเอียดตามสิ่งที่ส่งมาด้วย

จึงเรียนมาเพื่อทราบ และแจ้งองค์กรปกครองส่วนท้องถิ่นถือเป็นแนวทางปฏิบัติต่อไป

ขอแสดงความนับถือ

(นายสุทธิทงษ์ จุลเจริญ) ปลัดกระทรวงมหาดไทย

กรมส่งเสริมการปกครองท้องถิ่น กองพัฒนาและส่งเสริมการบริหารงานท้องถิ่น โทร. ๐ ๒๒๔๑ ๙๐๐๐ ต่อ ๒๑๒๒-๔ โทรสาร ๐ ๒๒๔๓ ๒๒๓๐ ไปรษณีย์อิเล็กทรอนิกส์ saraban@dla.go.th.

เทศบาลต่ำบลกสมาลย์ เลขที



ที่ สน ๕๑๐๐๗.๑/วฅ๕๙๙

Us at a go

องค์การบริหารส่วนจังหวัดสกลนคร ถนนศนย์ราชการ สน ๔๗๐๐ กองยุทธศาสตร์แล เมษายน ๒๕๖

เรื่อง ขอส่งยุทธศาสตร์การพัฒนา และประกาศกรอบการประสานโครงการพัฒนาขององค์กร ส่วนท้องถิ่นในเขตจังหวัดสกลนคร พ.ศ. ๒๕๖๖ - ๒๕๗๐ ทบทวน ครั้งที่ ๑/๒๕๖๖

เรียน นายกเทศมนตรีนครสกลนคร นายกเทศมนตรีตำบล และนายกองค์การปริหารส่วนตำบล

อ้างถึง ๑. ระเบียบกระทรวงมหาดไทยว่าด้วยการจัดทำแผนพัฒนาขององค์กรปกครองส่วนท้องถิ่น พ.ศ.๒๕๔๘ และที่แก้ไขเพิ่มเติม

๒. หนังสือกระทรวงมหาดไทย ด่วนที่สุด ที่ มท ๐๘๑๐.๓/ว ๗๔๖๗ ลงวันที่ ๑๔ ธันวาคม ๒๕๖๓

๓. หนังสือกระทรวงมหาดไทย ที่ มท ๐๘๑๐.๓/ว ๖๐๘๖ ลงวันที่ ๑๙ สิงหาคม ๒๕๖๕

สิ่งที่ส่งมาด้วย	๑. ยุทธศาสตร์การพัฒนาของ อปท.ฯ	จำนวน ๑ เล่ม
	๒. ประกาศกรอบการประสานโครงการฯ	จำนวน ๑ เล่ม

ตามที่กระทรวงมหาดไทยได้กำหนดให้องค์การบริหารส่วนจังหวัดดำเนินการจัดทำยุทธศาสตร์ การพัฒนาขององค์กรปกครองส่วนท้องถิ่นในเขตจังหวัดให้แล้วเสร็จ แล้วแจ้งองค์กรปกครองส่วนท้องถิ่นในเขต ้จังหวัดทราบ โดยเค้าโครงยุทธศาสตร์การพัฒนาขององค์กรปกครองส่วนท้องถิ่นในเขตจังหวัดตามหนังสือ ที่อ้างถึง ๒ และกำหนดให้องค์การบริหารส่วนจังหวัดจัดทำประกาศกรอบการประสานโครงการพัฒนา ขององค์กรปกครองส่วนท้องถิ่นระดับอำเภอ/จังหวัด ประกอบด้วยหลักเกณฑ์ วิธีการ ประเด็นยุทธศาสตร์ ที่ต้องขอประสานแผนที่เชื่อมโยงกับการพัฒนาจังหวัดหรือกลุ่มจังหวัดหรืออำนาจหน้าที่ขององค์การบริหาร ส่วนจังหวัด ตามหนังสือที่อ้างถึง ๓ นั้น

เพื่อปฏิบัติให้เป็นไปตามระเบียบ/หนังสือสั่งการ ในการนี้องค์การบริหารส่วนจังหวัดสกลนคร จึงขอส่งยุทธศาสตร์การพัฒนาขององค์กรปกครองส่วนท้องถิ่นในเขตจังหวัดสกลนคร พ.ศ. ๒๕๖๖ – ๒๕๗๐ ทบทวน ครั้งที่ ๑/๒๕๖๖ และประกาศกรอบการประสานโครงการพัฒนาขององค์กรปกครองส่วนท้องถิ่น ในเขตจังหวัดสกลนคร พ.ศ. ๒๕๖๖ - ๒๕๗๐ ทบทวน ครั้งที่ ๑/๒๕๖๖ เพื่อใช้เป็นแนวทางในการจัดทำ และประสานแผนพัฒนาท้องถิ่นในเขตจังหวัดสกลนคร พ.ศ. ๒๕๖๖ – ๒๕๗๐ ต่อไป รายละเอียดตาม สิ่งที่ส่งมาด้วย

้จึงเรียนมาเพื่อโปรดทราบและถือเป็นแนวทางปฏิบัติต่อไป

ขอแสดงความนับถือ

กองยุทธศาสตร์และงบประมาณ (นายสุรขัย ศักลิ์สัมฤทธิ์) ฝ่ายวิเคราะห์นโยบายและแผน **รองนายกองศ์การบริหารส่วนจังหวัด**สกลมตร ร้างกราชการป ผู้ประสานงาน นายอธิราช สมร ๐๘ ๖๒๔๑ ๓๗๗๕

มายกองค์การบริหารส่วนจังหวัดถอบ เส

"อยู่สกล รักสกล ทำเพื่อสกลนคร"